

REPORT


REPORT

HA761  
M4  
1894  
V.3  
C.1

311(72)



#1-6#23




UANI

UNIVERSIDAD AUTÓNOMA DE NUEVO LEÓN

DIRECCIÓN GENERAL DE BIBLIOTECAS



311(72)



UNIVERSIDAD AUTÓNOMA DE NUEVO LEÓN  
DIRECCIÓN GENERAL DE BIBLIOTECAS

Año III.

MÉXICO.—1887.

Núm. 3.

MINISTERIO DE FOMENTO.

ESTADÍSTICA GENERAL

DE LA

REPÚBLICA MEXICANA

Á CARGO DEL

DR. ANTONIO PEÑAFIEL

Miembro fundador de la "Sociedad mexicana de Historia Natural,"  
socio de número de la "Academia de Medicina de México," de la "Sociedad médica Pedro Escobedo," de la "Compañía  
Lancasteriana," de la de "Geografía y Estadística," de la "Sociedad Natur. Art. de Tuxtepec,"  
ex-representante por el Estado de Tabasco en el "Congreso nacional de Higiene" de 1884, socio del "Liceo Hidalgo,"  
correspondiente de la "Fraternal, Sociedad médica de Guadalajara," de la  
"Filosófica americana," y de la "Numismática y Anticuaria de Filadelfia" y miembro honorario de las  
Sociedades "Antonio Alzate," de México, y "Filológica de Francia."

PERIÓDICO OFICIAL

QUE

SE PUBLICA EN CUMPLIMIENTO DEL ART. 96 DE LA LEY REGLAMENTARIA DE  
10 DE JUNIO DE 1883.



MÉXICO

OFICINA TIP. DE LA SECRETARÍA DE FOMENTO,  
Calle de San Andrés núm. 15.

1887



20495  
BIBLIOTECA PÚBLICA  
DEL ESTADO DE NUEVO LEÓN

H476  
M4  
1894  
V.3



UNIVERSIDAD AUTÓNOMA DE NUEVO LEÓN  
DIRECCIÓN GENERAL DE BIBLIOTECAS



FONDO BIBLIOTECA PUBLICA  
DEL ESTADO DE NUEVO LEÓN



AL

GENERAL CÁRLOS PACHECO

SECRETARIO DE

FOMENTO, COLONIZACION, INDUSTRIA Y COMERCIO.

SEÑOR MINISTRO:

Tengo la honra de informar á vd. acerca del contenido del tercer Boletín de la Estadística general de la República.

Del primer trabajo fundamental sobre division del territorio, que formó esta Direccion, y que abraza los veintisiete Estados de la Nacion, el Distrito Federal y los Territorios de Tepic y de la Baja California, se publica el correspondiente á Guanajuato, que comprende: su division política, su poblacion aproximada, los productos naturales, plantas, animales y minerales. De igual manera seguirán publicándose los que corresponden á los demas Estados y Territorios, material indispensable para todos los trabajos generales del ramo de la Estadística.


Para los primeros datos sobre el movimiento general de la poblacion, que abraza los nacimientos, matrimonios y defunciones, fué preciso comenzar por la division territorial, con los pormenores de todas sus ciudades, villas, pueblos, haciendas, ranchos y demas lugares habitados, con un padron siquiera aproximado del número de sus pobladores: terminado ese trabajo se han formado los primeros cuadros, que se irán publicando sucesivamente.

Comiézase tambien la publicacion del movimiento marítimo de altura y cabotaje, el de pasajeros, desde el segundo semestre de 1883 hasta 1886, en donde se ve la marcha favorable de la inmigracion y de la actividad comercial de esta República.

Con el objeto de formar el cuadro de la importacion y exportacion desde la época vireinal hasta la presente, se han reunido las noticias de las entradas de buques desde 1565 hasta 1880; esto con los vacíos inevitables, con faltas de documentos que no se pueden reparar, de los años de graves conmociones políticas.

México, 18 de Octubre de 1887.

*Antonio Penafiel*



MINISTERIO DE FOMENTO, COLONIZACION, INDUSTRIA Y COMERCIO.

DIRECCION GENERAL DE ESTADISTICA.

CUADROS SINÓPTICOS

Y

# DIVISION TERRITORIAL

DE LA

REPÚBLICA MEXICANA

ESTADO DE GUANAJUATO



UNIVERSIDAD AUTÓNOMA DE NUEVO LEÓN

MÉXICO

OFICINA TIP. DE LA SECRETARÍA DE FOMENTO

Calle de San Andrés número 15.

1887



Contra...  
Bibli...

54797



UNIVERSIDAD AUTÓNOMA DE NUEVO LEÓN  
DIRECCIÓN GENERAL DE BIBLIOTECAS



## ESTADO DE GUANAJUATO.

*Situación topográfica.*—El Estado de Guanajuato forma parte de los Estados del Centro, se halla situado al Noroeste de México, sobre la gran cordillera mexicana ó de Anáhuac.

*Situación geográfica.*—El Estado está comprendido entre los 20° 0' y 21° 49' de latitud Norte, y entre los 0° 31' 05" y 2° 51' 00" de longitud Oeste del meridiano de México.

*Límites.*—El Estado se halla limitado al Norte por el Estado de San Luis Potosí, al Sur por el de Michoacan, al Este por el de Querétaro, y al Oeste por los de Jalisco y Zacatecas.

*Extensión.*—La extensión superficial, según la Memoria del Estado, es de 20,276 kilómetros cuadrados.

*Clima.*—El clima del Estado es uniforme y templado; no se han notado las enfermedades reinantes de las grandes epidemias; la elevación média sobre el nivel del mar es de 2,700 varas. La temperatura média es de 21° del termómetro centígrado, no subiendo más de 28° en los meses de Abril á Junio, que son los más calurosos; pues en ese tiempo comienzan generalmente las lluvias, que refrescan la atmósfera. Por la suavidad del clima casi no se conocen las endémicas severas, y solamente se presentan con cierta benignidad el tifo, la pulmonía, el reumatismo, así como también en los lugares bajos y muy húmedos, las calenturas intermitentes ó *fríos*. En la capital hay otras enfermedades que no deben atribuirse al clima sino más bien á las costumbres y trabajos de las minas, ó á su situación topográfica.

*Vientos.*—El viento Nordeste es el que sopla la mayor parte del año; pero cuando se acerca la estación de las lluvias, cambia al Sureste de donde, vie-

nen las nubes al Estado para fertilizar la tierra con sus riegos; la falta de cambio en los vientos es de fatales consecuencias para los agricultores, pues se anuncia la seca y con ella la pérdida de las sementeras.

*Ríos y lagunas.*—Los ríos principales son tres: el Río de Lerma, nombrado antiguamente *Tololotlan*, y hoy conocido en el Estado más bien por el Río Grande; entra por el Sureste dirigiéndose á Acámbaro en donde cambia hácia el Norte tocando Salvatierra; de aquí cambia su direccion general de Este á Oeste, tocando los puntos de Valle de Santiago, Salamanca, Pueblo Nuevo, Pantoja y Cuitzeo de los Naranjos, y siguiendo su curso va á depositar sus aguas en el Lago de Chapala, perteneciente al Estado de Jalisco. Recorre toda la parte Sur de Guanajuato en una extension de cosa de 146 kilómetros 650 metros.

El Río de la Laja nace poco más al Norte de la falda oriental de la Montaña de Calzones, dirigiéndose por la Quemada en direccion general de Norte á Sur, tocando los puntos de Trancas, y Dolores Hidalgo, hasta San Miguel Allende; de aquí camina hácia el Sur por Chamacuero, San Juan de la Vega, y San Miguelito, hasta Celaya; de este punto cambia de Este á Oeste pasando por Amoles para reunirse en el paraje de las Juntas en Salamanca. Recorre una extension de cosa de 125 kilómetros 700 metros en las indicadas direcciones.

El Río Turbio ó de Gómez comienza como el anterior, cerca de la Montaña de Calzones, pero en la parte del Poniente y engrosándose con las vertientes de los Altos de Ibarra se dirige de Norte á Sur á la ciudad de Leon, tomando de allí la direccion para San Pedro Piedra Gorda: caminando de este punto al Oriente y despues al Sur, hace una gran curva que le obliga á tomar los cerros de Cuarámaro y Tupátaro en la Sierra de San Gregorio, hasta reunirse con el Río Grande. Recorre 27 leguas en direccion de Norte á Sur. Las demas corrientes aunque reciben el nombre de ríos, son arroyos que solo tienen importancia en tiempo de lluvias.

La Laguna de Yurirapúndaro, que significa *lago de sangre*, tiene más de cuatro leguas de largo y una y media de ancho; hallándose en ella entre otras pequeñas, una isla de más de 300 varas de largo y 250 de ancho, distante media legua de la orilla por el punto de Santiago; su profundidad es desconocida y las canoas experimentan tempestades peligrosas cuando sopla el viento de Nordeste que se levanta regularmente despues del medio día. El agua que contiene es dulce y abunda mucho en pescado bagre que pescan los indígenas para conducirlo á los mercados del Estado.

Otro depósito de agua hay en el Valle de Santiago conocido con el nombre de Las Albercas: es un enorme pozo circular con las paredes muy levantadas

con respecto al nivel del líquido; su aspecto indica el cráter de un antiguo volcan apagado. El agua que contiene no es potable y la gente pobre solamente la usa para lavar; su profundidad es desconocida á pesar de las tentativas que con grandes pesos y largas cuerdas se han hecho para sondearla.

*Aguas termales.*—Se encuentran estas aguas cerca de Silao, en la hacienda de Aguas Buenas; salen de la falda meridional del Cerro del Cubilete, donde hay unos baños á que concurren los enfermos; tiene una temperatura de 32° del termómetro centígrado, y parece que contienen azufre y sulfato de sosa; pero esto necesita rectificacion y un detenido estudio como todas las aguas minerales.

Las aguas del Partido de Leon son notables por su elevada temperatura, pues segun las observaciones del Baron de Humboldt, tienen 96°3.

Cercaños á Irapuato están los Lodos de Munguía, mezcla de tierra arcillosa con agua mineral, formando una masa de tal consistencia que puede hundirse en ella cualquier cuerpo pesado; las personas que toman estos baños se sumergen en el lodo hasta el cuello, y permanecen en esa postura el tiempo prescrito ó el que se puede soportar: despues se lavan con aguan caliente y se echan á sudar.

En Celaya y Allende hay otros veneros termales; se ignora su temperatura y su composicion.

*Montañas.*—Cruzan el territorio del Estado dos grandes cadenas de montañas, una en la region central y otra en la region Noreste. La primera es conocida con el nombre de *Sierra de Guanajuato*, notable por su riqueza mineral, atraviesa el Estado en direccion Sureste á Noroeste, y la segunda llamada *Sierra Gorda* ocupa el departamento de su nombre. Otras varias montañas se levantan en diversos puntos, y tanto éstas como las cumbres de las dos cadenas mencionadas constituyen las principales alturas del Estado, tales son las siguientes: Sierra de San Pedro, Sierra del Pájaro, Sierra del Fraile, Cerro Prieto, Cerro Calzones, el cual es notable porque dividiéndose en cañadas por sus lados, da origen á los dos ríos de que se hizo mencion; Cerro Caballos, Cerro del Gigante cubierto de basalto, el que tiene una elevacion de 2,346 metros; Cerro de los Llanitos cuya altura es la más considerable del Estado, pues su cumbre se eleva á 2,815 metros; Cerro de Buenavista, Cerro del Cubilete, Sierra de Santa Rosa, Sierra de San Antonio de las Minas, Sierra Codornices, Cerro Gordo, Cerro de Culiacan, Cerro de la Gavia, Cerro de Juan Martin, Cerro de la Batea, nombre que se le ha aplicado por la figura de su cima, su tierra es silisosa y propia para abonos de los terrenos agotados por ciertas plantas; Cerro del Capulin, Cerro Grande, Cerro del Güilote, Cerro Santa Rosa,

Sierra de Pénjamo, Cerro San Gregorio, Sierra de Comanjá y Sierra de Guajuato.

El Cerro de la Garrida y el de Bernalejo en Irapuato proveen de metates y molcajetes á los mercados; tambien se sacan del segundo piedras para molinos de harina, por ser éstas de un basalto apropósito por su dureza. El cerro de la Buja al Oriente de la capital, es notable tanto por su enorme masa de pórfido como por su extraño aspecto y configuracion.

*Producciones naturales.*—Son muy abundantes y variadas en los tres reinos de la naturaleza.

REINO VEGETAL.

*Plantas aclimatadas é indígenas.*

Nombre vulgar.	Nombre científico.	Familias.
Aceitilla.....	Rudbeckia laciniata. Pers.....	Compuestas.
Acelga.....	Betta vulgaris cycla. Lin.....	Salsoláceas.
Acocote <sup>1</sup> .....	Pentacrypta atropurpurea. D. C.....	Umbelíferas.
Adormidera.....	Papaver hortense. D. C.....	Papaveráceas.
Agapanto.....	Agapanthus umbeliferus.....	Liliáceas.
Aguacate.....	Persea gratissima. L. Hern.....	Lauríneas.
Aguinaldo.....	Campanula rapunculoides. Lin.....	Campanuladas.
Ajo.....	Allium sativum. Lin.....	Liliáceas.
Alamo comun.....	Populus balsamifera. D. C.....	Amentáceas.
Albahaca.....	Ocimum minimum. Lin.....	Labiadas.
Albahacarron.....	Ocimum basilicum. Lin.....	Idem.
Alcachofa.....	Cynara scolymus. Lin.....	Compuestas.
Alcanfor.....	Camphorosma monspeliaca. Lin.....	Salsoláceas.
Alcatraz.....	Arum sagittatum. Lin.....	Aroídeas.
Alfalfa.....	Medicago sativa. Lin.....	Leguminosas.
Alfilerillo.....	Geranium cicutarium. Lin.....	Geranáceas.
Alfombrilla.....	Verbena coceinea.....	Verbenáceas.
Algodon de árbol.....	Gossipium vitifolium. Lam.....	Malváceas.
Algodon de mata.....	Gossipium herbaceum. Lin.....	Idem.
Alhelí comun.....	Cheiranthus fastuosus. Lin.....	Crucíferas.
Alhelí amarillo.....	Cheirantus cheiri. Lin.....	Idem.
Alpiste.....	Phalaris canariensis. Lin.....	Gramíneas.
Amapola.....	Papaver rhoeas. Lin.....	Papaveráceas.
Amapola amarilla.....	Chelidonium majus. Lin.....	Idem.
Amaranto.....	Amarantus caudatus. Lin.....	Amarantáceas.
Amargosa.....	.....	Aselepiádeas.
Ambarina.....	Scabiosa atropurpurea. Lin.....	Dipsáceas.
Amor de estos tiempos.....	Hibiscus mutabilis. Lin.....	Malváceas.
Anis.....	Pimpinella anisum. Lin.....	Umbelíferas.
Anisillo.....	Tagetes lucida. Cav.....	Compuestas.
Apio.....	Apium sativum. Lin.....	Umbelíferas.
Arrayan.....	Myrtus arrayan. H. B. R.....	Mirtáceas.
Arbol del Perú.....	Schinus molle. Lin.....	Terebintáceas.
Artemisa.....	Ambrosia artemisiifolia. Lin.....	Compuestas.
Astras.....	Aster sinensis. Lin.....	Idem.
Avena.....	Avena sativa. Lin.....	Gramíneas.

<sup>1</sup> El fruto que lleva este nombre proviene de otra planta.

Nombre vulgar.	Nombre científico.	Familias.
Avispa.....	.....	.....
Azucena blanca.....	Lilium candidum. Lin.....	Liliáceas.
Azucena encarnada.....	.....	Idem.
Azucena amarilla.....	Govenia superba. Lindl.....	Idem.
Azucena de Italia.....	.....	Idem.

B

Bobosilla.....	.....	Malváceas.
Balsamina.....	Momordica balsamina. L.....	Cucurbitáceas.
Barbas de viejo.....	Pancreatium (sp?).....	Amarilídeas.
Belen ó chinos.....	Balsamina hortensis. D. C.....	Balsamíneas.
Berros.....	Thalictrum peltratrum. D. C.....	Ranunculáceas.
Betabel.....	Betta vulgaris rubra. Lin.....	Salsoláceas.
Betónica.....	Betónica officinalis. Lin.....	Labiadas.
Biznaga.....	Mammillaria magnanima. Har.....	Cáceas.
Biznaguita.....	Mammillaria (sp?).....	Idem.
Bignonia.....	Bignonia rubra. D. C.....	Bignoniáceas.
Bonete.....	Asclepias incarnata. L.....	Asclepiádeas.
Borraja.....	Borrago officinalis. Lin.....	Borragíneas.
Bricho.....	Cassia floribunda. Cav.....	Leguminosas.
Burritos.....	.....	Compuestas.

C

Cacomite.....	Tigridia pavonia. Pers.....	Liliáceas.
Calabaza de Castilla.....	Cucurbita melopepo. Lin.....	Cucurbitáceas.
Calabaza india.....	Cucurbita amigdaloides. Lin.....	Idem.
Calabaza turbante.....	Cucurbita melopepo. Lin.....	Idem.
Calabaza tamalayota.....	Cucurbita maxima. Lin.....	Idem.
Calabazate.....	Lagenaria (sp?).....	Idem.
Calabacilla hedionda.....	Cucurbita foetidissima. H. B.....	Idem.
Calditos.....	Tagetes damasquina.....	Compuestas.
Camaleona.....	Stapelia variegata. Lin.....	Asclepiádeas.
Campana.....	Cobaea scandens. Lin.....	Polemoniáceas.
Camote.....	Batatas edulis. Lin.....	Convolvuláceas.
Camelia.....	Camellia japonica. Lin.....	Camelíneas.
Canutillo.....	.....	Compuestas.
Caña de Castilla.....	Sacharum officinarum. Lin.....	Gramíneas.
Capulin negro.....	Cerasus capollin. D. C.....	Rosáceas.
Capulin blanco.....	.....	Rosáceas.
Capulincillo.....	Ribes campanulatum. H. B.....	Glosulariáceas.
Capitaneja.....	Bidens crocata. Cav.....	Compuestas.
Cardo.....	Dipsacus fullonum. Mill.....	Dipsáceas.
Cardo santo.....	Circium mexicanum. D. C.....	Compuestas.
Cardon.....	Cynara cardunculus. Lin.....	Idem.
Caracol.....	Phaseolus caracalla. Lin.....	Leguminosas.
Carretilla.....	Medicago muricata. All.....	Idem.
Carrizo.....	Arundo donax. Lin.....	Gramíneas.
Carricillo.....	.....	Idem.
Cascabelillo.....	.....	Leguminosas.
Cazahuate.....	Hipocaea arborecens. H. B.....	Convolvuláceas.
Cebada.....	Hordeum vulgare. Lin.....	Gramíneas.
Cebolla.....	Allium cepa. Lin.....	Liliáceas.
Cedron.....	Lippia citriodora. B. H. R.....	Verbenáceas.
Cerrija.....	Sonchus olearaceus. Lin. S.....	Compuestas.
Cidrero.....	Citrus medica. Riso.....	Auranciáceas.

Sierra de Pénjamo, Cerro San Gregorio, Sierra de Comanjá y Sierra de Guajuato.

El Cerro de la Garrida y el de Bernalejo en Irapuato proveen de metates y molcajetes á los mercados; tambien se sacan del segundo piedras para molinos de harina, por ser éstas de un basalto apropósito por su dureza. El cerro de la Buja al Oriente de la capital, es notable tanto por su enorme masa de pórfido como por su extraño aspecto y configuracion.

*Producciones naturales.*—Son muy abundantes y variadas en los tres reinos de la naturaleza.

REINO VEGETAL.

*Plantas aclimatadas é indígenas.*

Nombre vulgar.	Nombre científico.	Familias.
Aceitilla.....	Rudbeckia laciniata. Pers.....	Compuestas.
Acelga.....	Betta vulgaris cycla. Lin.....	Salsoláceas.
Acocote <sup>1</sup> .....	Pentacrypta atropurpurea. D. C.....	Umbelíferas.
Adormidera.....	Papaver hortense. D. C.....	Papaveráceas.
Agapanto.....	Agapanthus umbeliferus.....	Liliáceas.
Aguacate.....	Persea gratissima. L. Hern.....	Lauríneas.
Aguinaldo.....	Campanula rapunculoides. Lin.....	Campanuladas.
Ajo.....	Allium sativum. Lin.....	Liliáceas.
Alamo comun.....	Populus balsamifera. D. C.....	Amentáceas.
Albahaca.....	Ocimum minimum. Lin.....	Labiadas.
Albahacarron.....	Ocimum basilicum. Lin.....	Idem.
Alcachofa.....	Cynara scolymus. Lin.....	Compuestas.
Alcanfor.....	Camphorosma monspeliaca. Lin.....	Salsoláceas.
Alcatraz.....	Arum sagittatum. Lin.....	Aroídeas.
Alfalfa.....	Medicago sativa. Lin.....	Leguminosas.
Alfilerillo.....	Geranium cicutarium. Lin.....	Geranáceas.
Alfombrilla.....	Verbena coceinea.....	Verbenáceas.
Algodon de árbol.....	Gossipium vitifolium. Lam.....	Malváceas.
Algodon de mata.....	Gossipium herbaceum. Lin.....	Idem.
Alhelí comun.....	Cheiranthus fastuosus. Lin.....	Cruceíferas.
Alhelí amarillo.....	Cheirantus cheiri. Lin.....	Idem.
Alpiste.....	Phalaris canariensis. Lin.....	Gramíneas.
Amapola.....	Papaver rhoeas. Lin.....	Papaveráceas.
Amapola amarilla.....	Chelidonium majus. Lin.....	Idem.
Amaranto.....	Amarantus caudatus. Lin.....	Amarantáceas.
Amargosa.....	.....	Aselepiádeas.
Ambarina.....	Scabiosa atropurpurea. Lin.....	Dipsáceas.
Amor de estos tiempos.....	Hibiscus mutabilis. Lin.....	Malváceas.
Anis.....	Pimpinella anisum. Lin.....	Umbelíferas.
Anisillo.....	Tagetes lucida. Cav.....	Compuestas.
Apio.....	Apium sativum. Lin.....	Umbelíferas.
Arrayan.....	Myrtus arrayan. H. B. R.....	Mirtáceas.
Arbol del Perú.....	Schinus molle. Lin.....	Terebintáceas.
Artemisa.....	Ambrosia artemisiifolia. Lin.....	Compuestas.
Astras.....	Aster sinensis. Lin.....	Idem.
Avena.....	Avena sativa. Lin.....	Gramíneas.

<sup>1</sup> El fruto que lleva este nombre proviene de otra planta.

Nombre vulgar.	Nombre científico.	Familias.
Avispa.....	.....	.....
Azucena blanca.....	Lilium candidum. Lin.....	Liliáceas.
Azucena encarnada.....	.....	Idem.
Azucena amarilla.....	Govenia superba. Lindl.....	Idem.
Azucena de Italia.....	.....	Idem.

B

Bobosilla.....	.....	Malváceas.
Balsamina.....	Momordica balsamina. L.....	Cucurbitáceas.
Barbas de viejo.....	Pancreatium (sp?).....	Amarilídeas.
Belen ó chinos.....	Balsamina hortensis. D. C.....	Balsamíneas.
Berros.....	Thalictrum peltratrum. D. C.....	Ranunculáceas.
Betabel.....	Betta vulgaris rubra. Lin.....	Salsoláceas.
Betónica.....	Betónica officinalis. Lin.....	Labiadas.
Biznaga.....	Mammillaria magnanima. Har.....	Cáceas.
Biznaguita.....	Mammillaria (sp?).....	Idem.
Bignonia.....	Bignonia rubra. D. C.....	Bignoniáceas.
Bonete.....	Asclepias incarnata. L.....	Asclepiádeas.
Borraja.....	Borrago officinalis. Lin.....	Borragíneas.
Bricho.....	Cassia floribunda. Cav.....	Leguminosas.
Burritos.....	.....	Compuestas.

C

Cacomite.....	Tigridia pavonia. Pers.....	Liliáceas.
Calabaza de Castilla.....	Cucurbita melopepo. Lin.....	Cucurbitáceas.
Calabaza india.....	Cucurbita amigdaloides. Lin.....	Idem.
Calabaza turbante.....	Cucurbita melopepo. Lin.....	Idem.
Calabaza tamalayota.....	Cucurbita maxima. Lin.....	Idem.
Calabazate.....	Lagenaria (sp?).....	Idem.
Calabacilla hedionda.....	Cucurbita foetidissima. H. B.....	Idem.
Calditos.....	Tagetes damasquina.....	Compuestas.
Camaleona.....	Stapelia variegata. Lin.....	Asclepiádeas.
Campana.....	Cobaea scandens. Lin.....	Polemoniáceas.
Camote.....	Batatas edulis. Lin.....	Convolvuláceas.
Camelia.....	Camellia japonica. Lin.....	Camelíneas.
Canutillo.....	.....	Compuestas.
Caña de Castilla.....	Sacharum officinarum. Lin.....	Gramíneas.
Capulin negro.....	Cerasus capollin. D. C.....	Rosáceas.
Capulin blanco.....	.....	Rosáceas.
Capulincillo.....	Ribes campanulatum. H. B.....	Glosulariáceas.
Capitaneja.....	Bidens crocata. Cav.....	Compuestas.
Cardo.....	Dipsacus fullonum. Mill.....	Dipsáceas.
Cardo santo.....	Circium mexicanum. D. C.....	Compuestas.
Cardon.....	Cynara cardunculus. Lin.....	Idem.
Caracol.....	Phaseolus caracalla. Lin.....	Leguminosas.
Carretilla.....	Medicago muricata. All.....	Idem.
Carrizo.....	Arundo donax. Lin.....	Gramíneas.
Carricillo.....	.....	Idem.
Cascabelillo.....	.....	Leguminosas.
Cazahuate.....	Hipocaea arborecens. H. B.....	Convolvuláceas.
Cebada.....	Hordeum vulgare. Lin.....	Gramíneas.
Cebolla.....	Allium cepa. Lin.....	Liliáceas.
Cedron.....	Lippia citriodora. B. H. R.....	Verbenáceas.
Cerrija.....	Sonchus olearaceus. Lin. S.....	Compuestas.
Cidrero.....	Citrus medica. Riso.....	Auranciáceas.

Nombre vulgar.	Nombre científico.	Familias.
Cidracayote.....	Cucumis citrullus. Ser.....	Cucurbitáceas.
Cicuta.....	Conium maculatum. Lin.....	Umbelíferas.
Ciento-en-rama.....	Achillea millefolium. Lin.....	Compuestas.
Cinco llagas.....	Tagetes fallax. D. C.....	Idem.
Ciprés.....	Cupressus thurifera. H. B. R.....	Coníferas.
Clavel.....	Dianthus caryophyllus. Lin.....	Cariofiléas.
Clavel de la nobleza.....	Dianthus barbatus. Lin.....	Idem.
Clavel del poeta.....	Dianthus (sp?).....	Idem.
Clavellina.....	Dianthus (sp?).....	Idem.
Clavelillo.....	Phitococtenium buccinatorium.....	Compuestas.
Clarín.....	Antigonum letopus. W. Hoo Rer.....	Convolvuláceas.
Coalmecate.....	Brassica oleracea. Lin.....	Poligoneas.
Col ó repollo.....	Brassica oleracea botrytis cauliflora D.C.....	Crucíferas.
Coliflor.....	Brassica oleracea gangyloides. Lin.....	Idem.
Colinabo.....	Phaseolus multiflorus. Wild.....	Leguminosas.
Cocoche ó patoles.....	Eryctrina coloroides. Flora M.....	Idem.
Colorín ó patol.....	Lobelia fenestralis. Cav.....	Lobeliáceas.
Cola de zorra.....	Phytolacca decandra. Lin.....	Fitoláceas.
Congueran.....	Elaphrium copalliferum. Flora M.....	Rutáceas.
Copallillo.....	Matricaria (sp?).....	Compuestas.
Coqueta.....	Cyperus trigonus. Cav.....	Ciperáceas.
Coquito.....	Salvia bicolor. Lin.....	Labiadas.
Cordon de Jesus.....	Hyacinthus (sp?).....	Liliáceas.
Corona de Maria.....	Physalis costomatl. F. M.....	Solanáceas.
Costomate.....	Coriandrum sativum. Lin.....	Umbelíferas.
Culantro.....	.....	Idem.
Culantro cimarrón.....	Adiantum trapeziforme. Lin.....	Helechos.
Culantrillo.....	Quamochitl vulgaris. Chois.....	Convolvuláceas.
Cundeamor.....	Ustera scandens. Cav.....	Eserofulariáceas.
Cundeamor.....	.....	.....

## CH

Chabacano.....	Armeniaca vulgaris. Lam. R.....	Rosáceas.
Cham.....	Salvia (sp?).....	Labiadas.
Chaquirá ó colmena.....	Ceanothus azureus. Desf.....	Ramnáceas.
Chayote.....	Sechium edule. Swart.....	Cucurbitáceas.
Chayotillo.....	Sycios angularis. Lin.....	Idem.
Chia.....	Salvia chian. Lallave.....	Labiadas.
Chia cimarrón.....	Salvia angustifolia.....	Idem.
Chicalote.....	Solanum spinosum. Tournefort.....	Papaveráceas.
Chícharos.....	Pisum sativum. Lin.....	Leguminosas.
Chícharos de olor.....	Lathyrus odoratus. Lin.....	Idem.
Chile.....	Capsicum anuum. Lin.....	Solanáceas.
Chile miracielo.....	Capsicum frutescens. Lin.....	Idem.
Chilitos.....	Lobelia (sp?).....	Lobeliáceas.
Chilipiquin.....	Capsicum microcarpum. D. C.....	Solanáceas.
Chirimoyo.....	Annona triloba. Mill.....	Anonáceas.
Chismes.....	Sedum acre. Lin.....	Crasuláceas.

## D

Dahalia.....	Dahlia variabilis. D. C. D.....	Compuestas.
Doradilla ó flor de piedra.....	Licopodium nidiforme. Flora M.....	Licopodiáceas.
Durazno.....	Persica vulgaris. Mill.....	Rosáceas.
Dulcamara, guía de jazmincillo ó flor de gloria.....	Solanum dulcamara. Lin.....	Solanáceas.

## E

Nombre vulgar.	Nombre científico.	Familias.
Elotes azules.....	Lupinus polyphilus. Douglas.....	Leguminosas.
Epazote.....	Chenopodium ambrosioides. Lin.....	Salsoláceas.
Epazote cimarrón.....	Chenopodium fetidum. Lin.....	Idem.
Escoba colorada.....	Mimosa. (sp?).....	Leguminosas.
Escobilla.....	Millieria linearifolia. Cav.....	Compuestas.
Espárrago.....	Asparagus officinalis. Lin.....	Asparaginéas.
Espino de Judea.....	Euphorbium Bryonis. Bally.....	Euforbiáceas.
Espinosilla.....	Hoitzia coccinea. Cav.....	Polemoniáceas.
Espuela, espuela de caballero, mirameliendo.....	Delphinium ajaxis. Lin.....	Ranunculáceas.
Estafiate.....	Artemisia mexicana. Lin.....	Compuestas.
Estrella del mar.....	Nigella officinalis.....	Ranunculáceas.

## F

Flor de Mayo.....	Colehicum montanum.....	Melantáceas.
Flor de invierno.....	Dahlia caina. Juss.....	Compuestas.
Flor de huevo.....	Solanum melongena. Lin.....	Solanáceas.
Flor de la Pasion, Pasionaria, Túnica de Cristo, Clavos del Señor.....	Passiflora cœrulea. Lin.....	Pasifloras.
Floripondio.....	Brugmansia suaveolens. Will.....	Solanáceas.
Floripondio morado.....	Brugmansia bicolor. Pers.....	Idem.
Flor de peña.....	.....	Musgos.
Flor y cuerno.....	Cereus flagelliformis. Mil.....	Cáceas.
Fraile.....	.....	.....
Fresa.....	Fragaria vesca. Lin.....	Rosáceas.
Felvira ó plateada.....	Tradescantia erecta. Jacq.....	Comelináceas.
Fresno.....	Fraxinus juglandifolia. Lamk.....	Jasmináceas.
Frijol.....	Phaseolus vulgaris. Lin.....	Leguminosas.
Fusia, Flor de arete ó Aretillo, Adelaida.....	Fuchsia coccinea. D. C.....	Onagráricas.
Fusia, idem, idem.....	Fuchsia fulgens. D. C.....	Idem.

## G

Gallitos de pastel.....	Tillandsia recurbata.....	Bromeliáceas.
Gallitos otros.....	Cynodon dactylon. L.....	Gramíneas.
Garambullo.....	Cereus garambullos.....	Cáceas.
Garbanzo.....	Cicer arietinum. Lin.....	Leguminosas.
Geranio.....	Geranium robertianum. Lin.....	Geraniáceas.
Geranio de olor ó geranio rosa.....	Pelargonium odoratissimum. Ait.....	Idem.
Geranio.....	Geranium alchimidoides.....	Idem.
Gordolobo.....	Gnaphalium canescens. D. C.....	Compuestas.
Gorro de Napoleon.....	Solandra grandiflora. Swartz.....	Solnéas.
Gloria, guía de jazmincillo, dulcamara.....	Solanum dulcamara. Lin.....	Solanáceas.
Granado.....	Punica granatum. Lin.....	Granáneas.
Granadita de China.....	Passiflora cœrulea. Lin.....	Pasifloras.
Grangeno.....	.....	.....
Grana.....	Triticum repens. Lin.....	Gramíneas.
Guaje.....	Lagenaria vulgaris. Serr.....	Cucurbitáceas.
Guayabo del Perú.....	Psidium pyriferrum. Lin.....	Mirtáceas.

## H

Haba.....	Vicia faba. Lin.....	Leguminosas.
Heliotropo.....	Heliotropum peruvianum. Lin.....	Borragíneas.

Nombre vulgar.	Nombre científico.	Familias.
Higuera.....	Ficus carica. Lin.....	Moreas.
Higuerilla, palma christi, higuera del diablo, ricino.....	Ricinus communis. Lin.....	Euforbiáceas.
Hinojo.....	Foeniculum vulgare. Gern.....	Umbelíferas.
Hongo comestible.....	Agaricus campestris. Lin.....	Hongos.
Hongo de muladar.....	Agaricus finetarius. Lin.....	Idem.
Hortensia.....	Hydrangea hortensia. Lin.....	Saxifragáceas.
Huamúchil.....	Mimosa unguiscati. Willd.....	Leguminosas.
Huele de noche.....	Cestrum nocturnum. Murray.....	Solanáceas.
Huisache chino.....	Mimosa (sp?).....	Leguminosas.
Huisache hediondo.....	Acacia albicans. R.....	Idem.

I

Ingerto.....	Loranthus caliculatus. D. C.....	Lorantáceas.
--------------	----------------------------------	--------------

J

Jaboncillo.....	Sapindus saponaria. Lin.....	Sapindáceas.
Jacaloxochil ó cacaloxochil.....	Plumeria rubra. P.....	Apocináceas.
Jara.....	Lobelia (sp?).....	Lobeliáceas.
Jara amarga.....	Vicia sativa. Lin.....	Leguminosas.
Jarilla.....	Senecio vernus. L.....	Compuestas.
Jahuistle.....	.....	.....
Jaltomate ó pichueca.....	Saracha jaltomata. Schlect.....	Solanáceas.
Jazmin.....	Clematis triloba. Roth.....	Ranunculáceas.
Jazmin de España.....	Jasminum officinale. Lin.....	Jasminéas.
Jazmin amarillo.....	Jasminum luteens. ....	Idem.
Jericó, uña de gato.....	Rosa Moctezuma. H. B. R.....	Rosáceas.
Jericó del Norte.....	Rosa gallica. Lin.....	Idem.
Jicama.....	Dolichos tuberosus. Lamk.....	Solanáceas.
Jitomate.....	Lycopersicon sculentum. Mill.....	Solanáceas.
Jocoyol ó xocoyol.....	Oxalix corniculata. Lin.....	Oxalídeas.
Jocoyol de maceta.....	Oxalix stricta. Lin.....	Oxalídeas.
Junco, cuerno, yerba de la alferecía.....	Cereus flagelliformis. Mill.....	Cactáceas.
Junquillo (rosa).....	.....	Rosáceas.
Junquillo silvestre.....	.....	Compuestas.
Jeconostle ó xocostle.....	Cactus acidus.....	Cactéas.
Justicia.....	Justitia.....	Acantáceas.

L

Lama.....	Conferva fontinalis. F.....	Algas.
Lama otra.....	Conferva rivularis.....	Idem.
Lama de Comanjilla.....	Ulva labergutiformis.....	Idem.
Lampote, gigantón, mirasol ó acahual.....	Helianthus annuus. Lin.....	Compuestas.
Lampotillo.....	Titonia tubiflora.....	Idem.
Lanten.....	Plantago galottiona. Ol.....	Plantaginéas.
Laurel rosa, adelfa.....	Nerium oleander. Lin.....	Apocináceas.
Lechuga.....	Lactuca sativa. Lin.....	Compuestas.
Lenteja.....	Eryum lens. Lin.....	Leguminosas.
Lentejuela.....	Riscia natans.....	Hepáticas.
Lengua de vaca.....	Rumex obtusifolius. Lin.....	Quenopodiáceas.
Lima ó limero.....	Citrus limmeta. Ris.....	Auranciáceas.
Limon ó limonero.....	Citrus limonum. Lin.....	Idem.
Limon real.....	Citrus medica. Lin.....	Auranciáceas.
Limoncillo.....	Dalea citriodora. Willd.....	Leguminosas.

Nombre vulgar.	Nombre científico.	Familias.
Limoncillo azul.....	Dalea (sp?).....	Idem.
Lila ó clavo.....	Pittosporum tobira. H. K.....	Pitosporeas.
Linaza ó lino.....	Linum usitatissimum. Lin.....	Lineas.
Lirio.....	Iris sambucina. Lin.....	Irideas.
Lirio otro.....	Iris germanica. Lin.....	Idem.
Lirio sapo.....	Iris (sp?).....	Idem.
Lirio del cerro.....	.....	Orquídeas.

M

Madreselva.....	Lonicera caprifolium. Lin.....	Caprifoliáceas.
Madroño.....	Xeranthemum anuum. Lin.....	Compuestas.
Magüey.....	Agave (varias especies).....	Amarilídeas.
Maíz.....	Zea mays. Lin.....	Gramíneas.
Maíz de España.....	Millium sativum. Lin.....	Idem.
Maíz de Tejas.....	Helianthus annuus. Lin.....	Compuestas.
Mala mujer.....	Solanum cornutum. Lin.....	Solanáceas.
Malva.....	Malva rotundifolia. Ait.....	Malváceas.
Malva de flores.....	Malva carolinaria. Lin.....	Idem.
Malva otra.....	Sida capensis.....	Idem.
Malva Luisa, bola de fuego.....	Pelargonium inquinans. Willd.....	Geraniáceas.
Malvavisco.....	Althæa officinalis.....	Malváceas.
Malvon ó vara de San José.....	Althæa rosæ.....	Malváceas.
Malva rosa.....	Malva frutescens. Lin.....	Idem.
Maná ó flor de huevo.....	Solanum ovigerum. Dum.....	Solanáceas.
Maravilla.....	Mirabilis dichotoma. Lin.....	Nictaginéas.
Maravilla de España.....	Lochnera rosea. Reichb.....	Apocináceas.
Margarita.....	Centranthus ruber. D. C.....	Valerianáceas.
Marihuana ó rosa María.....	Cannabis indica. Lin.....	Canabíneas.
Maro.....	Teucrium maro. Lallave.....	Labiadas.
Manzanilla.....	Matricaria chamomilla. Flor M.....	Compuestas.
Manzano.....	Malus communis. Lin.....	Rosáceas.
Marrubio.....	Marrubium vulgare. Lin.....	Labiadas.
Mastranto.....	Mentha rotundifolia. Lin.....	Idem.
Mastuerzo.....	Tropeolum majus. Lin.....	Tropeoladas.
Melon.....	Cucumis melo. Lin.....	Cucurbitáceas.
Membrillo.....	Cydonia vulgaris. Pers.....	Rosáceas.
Mezquite.....	Prosopis dulcis. H. B. K.....	Leguminosas.
Mimbre.....	Bignonia (sp?).....	Bignoniáceas.
Mimosa.....	Mimosa pseudo schinum. Teran.....	Leguminosas.
Minutisa.....	Dianthus plumarius. Lin.....	Cariofiléas.
Mirasol.....	Cosmos bipinatus. Cav.....	Compuestas.
Mirto.....	Salvia coccinea. Lin.....	Labiadas.
Mirto silvestre.....	.....	Idem.
Moco de pavo ó cordon del obispo.....	Stevia serrata. Cav.....	Compuestas.
Monacillo.....	Hibiscus pentacarpus. Lin.....	Malváceas.
Monacillo blanco.....	Hibiscus candidus. Lin.....	Idem.
Moradilla.....	Maclura tinctoria. H. B.....	Moreas.
Moral comun.....	Morus nigra. Lin.....	Idem.
Moro, flor del.....	.....	Crasuláceas.
Mostaza.....	Sinapis nigra. Lin.....	Crucíferas.
Mostaza ó semilla de nabo.....	Brassica campestris. Lin.....	Idem.
Mota de obispo.....	Celosia cristata. Lin.....	Amarantáceas.
Muitle.....	Sericographis mohuitli. D. C.....	Acantáceas.

N

Nabo.....	Brassica napus. Lin.....	Crucíferas.
Nardo ó pebete.....	Polyanthes tuberosa. Lin.....	Liliáceas.

Nombre vulgar.	Nombre científico.	Familias.
Higuera.....	Ficus carica. Lin.....	Moreas.
Higuerilla, palma christi, higuera del diablo, ricino.....	Ricinus communis. Lin.....	Eurforbiáceas.
Hinojo.....	Foeniculum vulgare. Gern.....	Umbelíferas.
Hongo comestible.....	Agaricus campestris. Lin.....	Hongos.
Hongo de muladar.....	Agaricus finetarius. Lin.....	Idem.
Hortensia.....	Hydrangea hortensia. Lin.....	Saxifragáceas.
Huamúchil.....	Mimosa unguisati. Willd.....	Leguminosas.
Huele de noche.....	Cestrum nocturnum. Murray.....	Solanáceas.
Huisache chino.....	Mimosa (sp?).....	Leguminosas.
Huisache hediondo.....	Acacia albicans. R.....	Idem.

## I

Ingerto.....	Loranthus caliculatus. D. C.....	Lorantáceas.
--------------	----------------------------------	--------------

## J

Jaboncillo.....	Sapindus saponaria. Lin.....	Sapindáceas.
Jacaloxochil ó cacaloxochil.....	Plumeria rubra. P.....	Apocináceas.
Jara.....	Lobelia (sp?).....	Lobeliáceas.
Jara amarga.....	Vicia sativa. Lin.....	Leguminosas.
Jarilla.....	Senecio vernus. L.....	Compuestas.
Jahuistle.....	.....	.....
Jaltomate ó pichueca.....	Saracha jaltomata. Schlect.....	Solanáceas.
Jazmin.....	Clematis triloba. Roth.....	Ranunculáceas.
Jazmin de España.....	Jasminum officinale. Lin.....	Jasminéas.
Jazmin amarillo.....	Jasminum luteens. ....	Idem.
Jericó, uña de gato.....	Rosa Moctezuma. H. B. R.....	Rosáceas.
Jericó del Norte.....	Rosa gallica. Lin.....	Idem.
Jicama.....	Dolichos tuberosus. Lamk.....	Solanáceas.
Jitomate.....	Lycopersicon sculentum. Mill.....	Solanáceas.
Jocoyol ó xocoyol.....	Oxalix corniculata. Lin.....	Oxalídeas.
Jocoyol de maceta.....	Oxalix stricta. Lin.....	Oxalídeas.
Junco, cuerno, yerba de la alferecía.....	Cereus flagelliformis. Mill.....	Cactáceas.
Junquillo (rosa).....	.....	Rosáceas.
Junquillo silvestre.....	.....	Compuestas.
Jeconostle ó xocostle.....	Cactus acidus.....	Cactéas.
Justicia.....	Justitia.....	Acantáceas.

## L

Lama.....	Conferva fontinalis. F.....	Algas.
Lama otra.....	Conferva rivularis.....	Idem.
Lama de Comanjilla.....	Ulva labergutiformis.....	Idem.
Lampote, gigante, mirasol ó acahual.....	Helianthus annuus. Lin.....	Compuestas.
Lampotillo.....	Titonia tubiflora.....	Idem.
Lanten.....	Plantago galottiona. Ol.....	Plantaginéas.
Laurel rosa, adelfa.....	Nerium oleander. Lin.....	Apocináceas.
Lechuga.....	Lactuca sativa. Lin.....	Compuestas.
Lenteja.....	Eryum lens. Lin.....	Leguminosas.
Lentejuela.....	Riscia natans.....	Hepáticas.
Lengua de vaca.....	Rumex obtusifolius. Lin.....	Quenopodiáceas.
Lima ó limero.....	Citrus limmeta. Ris.....	Auranciáceas.
Limon ó limonero.....	Citrus limonum. Lin.....	Idem.
Limon real.....	Citrus medica. Lin.....	Auranciáceas.
Limoncillo.....	Dalea citriodora. Willd.....	Leguminosas.

Nombre vulgar.	Nombre científico.	Familias.
Limoncillo azul.....	Dalea (sp?).....	Idem.
Lila ó clavo.....	Pittosporum tobira. H. K.....	Pitosporeas.
Linaza ó lino.....	Linum usitatissimum. Lin.....	Lineas.
Lirio.....	Iris sambucina. Lin.....	Irídeas.
Lirio otro.....	Iris germanica. Lin.....	Idem.
Lirio sapo.....	Iris (sp?).....	Idem.
Lirio del cerro.....	.....	Orquídeas.

## M

Madreselva.....	Lonicera caprifolium. Lin.....	Caprifoliáceas.
Madroño.....	Xeranthemum anuum. Lin.....	Compuestas.
Magüey.....	Agave (varias especies).....	Amarilídeas.
Maíz.....	Zea mays. Lin.....	Gramíneas.
Maíz de España.....	Millium sativum. Lin.....	Idem.
Maíz de Tejas.....	Helianthus annuus. Lin.....	Compuestas.
Mala mujer.....	Solanum cornutum. Lin.....	Solanáceas.
Malva.....	Malva rotundifolia. Ait.....	Malváceas.
Malva de flores.....	Malva carolinaria. Lin.....	Idem.
Malva otra.....	Sida capensis.....	Idem.
Malva Luisa, bola de fuego.....	Pelargonium inquinans. Willd.....	Geraniáceas.
Malvavisco.....	Althæa officinalis.....	Malváceas.
Malvon ó vara de San José.....	Althæa rosæ.....	Malváceas.
Malva rosa.....	Malva frutescens. Lin.....	Idem.
Maná ó flor de huevo.....	Solanum ovigerum. Dum.....	Solanáceas.
Maravilla.....	Mirabilis dichotoma. Lin.....	Nictaginéas.
Maravilla de España.....	Lochnera rosea. Reichb.....	Apocináceas.
Margarita.....	Centranthus ruber. D. C.....	Valerianáceas.
Marihuana ó rosa María.....	Cannabis indica. Lin.....	Canabíneas.
Maro.....	Teucrium maro. Lallave.....	Labiadas.
Manzanilla.....	Matricaria chamomilla. Flor M.....	Compuestas.
Manzano.....	Malus communis. Lin.....	Rosáceas.
Marrubio.....	Marrubium vulgare. Lin.....	Labiadas.
Mastranto.....	Mentha rotundifolia. Lin.....	Idem.
Mastuerzo.....	Tropeolum majus. Lin.....	Tropeoladas.
Melon.....	Cucumis melo. Lin.....	Cucurbitáceas.
Membrillo.....	Cydonia vulgaris. Pers.....	Rosáceas.
Mezquite.....	Prosopis dulcis. H. B. K.....	Leguminosas.
Mimbre.....	Bignonia (sp?).....	Bignoniáceas.
Mimosa.....	Mimosa pseudo schinum. Teran.....	Leguminosas.
Minutisa.....	Dianthus plumarius. Lin.....	Cariofiléas.
Mirasol.....	Cosmos bipinatus. Cav.....	Compuestas.
Mirto.....	Salvia coccinea. Lin.....	Labiadas.
Mirto silvestre.....	.....	Idem.
Moco de pavo ó cordon del obispo.....	Stevia serrata. Cav.....	Compuestas.
Monacillo.....	Hibiscus pentacarpus. Lin.....	Malváceas.
Monacillo blanco.....	Hibiscus candidus. Lin.....	Idem.
Moradilla.....	Maclura tinctoria. H. B.....	Moreas.
Moral comun.....	Morus nigra. Lin.....	Idem.
Moro, flor del.....	.....	Crasuláceas.
Mostaza.....	Sinapis nigra. Lin.....	Crucíferas.
Mostaza ó semilla de nabo.....	Brassica campestris. Lin.....	Idem.
Mota de obispo.....	Celosia cristata. Lin.....	Amarantáceas.
Muitle.....	Sericographis mohuitli. D. C.....	Acantáceas.

## N

Nabo.....	Brassica napus. Lin.....	Crucíferas.
Nardo ó pebete.....	Polyanthes tuberosa. Lin.....	Liliáceas.

Nombre vulgar.	Nombre científico.	Familias.
Naranja agrio.....	Citrum vulgare. Risso.....	Aurantiáceas.
Naranja dulce.....	Citrum aurantium. Risso.....	Idem.
Neldo ó eneldo.....	Anethum graveolens. Lin.....	Umbelíferas.
Nogal.....	Juglans regia. L.....	Yuglandáceas.
Nogal de nuez encareelada.....	Carya oliviformis. Nat.....	Idem.
Nogal cimarrón.....	Juglans granatensis. Fink.....	Idem.
Nopal manso.....	Cactus opuntia. Lin.....	Cactáceas.
Nopalillo.....	Cereus philanthus. D. C.....	Idem.
Nopalillo tasajo.....	Cereus (sp?).....	Idem.
Nopalillo de noche.....	Cereus nocturnus. Juss.....	Idem.

Obeliscos.....	Hibiscus azauza. Olio.....	Malváceas.
Ocotillo.....	Verbesina virgata. Cav.....	Compuestas.
Ojo de gato.....	Majorana origanoides. Lin.....	Labiadas.
Orégano de maceta.....	Origanum vulgare. Lin.....	Labiadas.
Orégano.....	Echeverria coccinea. D. C.....	Crasuláceas.
Oréja de burro.....	Cereus excelsus.....	Cácteos.
Organo.....	Cereus pitahaya. Jacq.....	Idem.
Organo de pitahaya.....	Cereus nocturnus. Juss.....	Idem.
Ortiga.....	Urtica urens. Schat.....	Urticáceas.

## P

Palo dulce.....	Eysenhardtia amorphoides. H. D. K.....	Leguminosas.
Palo lechón.....	Salvia azurea. Lamk.....	Labiadas.
Pájaros azules.....	Salvia incarnata. Flora M.....	Idem.
Pájaros encarnados.....	Yucca gloriosa. Lin.....	Cicadeas.
Palma.....	Oreodoxa (sp?).....	Palmeros.
Palma real.....	Mina lobata. Llave y Texarza.....	Convolvuláceas.
Palmera ó bandera española.....	Aquilegia vulgaris. Lin.....	Ranunculáceas.
Palomitas ó muela de San Cristóbal.....	Euphorbia heterophylla. Lin.....	Euforbiáceas.
Paño de Holanda, flor de Nochebuena, Catalina, flor de Pascua.....	Solanum tuberosum. Lin.....	Solanáceas.
Papas ó patatas.....	Melia sempervivens. Sw.....	Meliáceas.
Paraiso, hila, piocha, ó Paraiso morado.....	Tillandsia usneoides. Lin.....	Bromeliáceas.
Pastle, heno, barba española, salvajina.....	Leilium perenne. Lin.....	Gramíneas.
Pasto inglés.....	.....	Leguminosas.
Patos.....	Pyrus communis. Lin.....	Rosáceas.
Peral.....	Pirus malus. Lin.....	Idem.
Peron ó manzano.....	Mentzelia hispida. Juss.....	Loasáceas.
Pegajosa.....	Arctostaphylos pungens. K. et A.....	Ericáceas.
Pinguica.....	.....	Onagráceas.
Peroncitos.....	Anthirinum majus. Lin.....	Escrofulariáceas.
Perritos.....	Petroselinum sativum. Hoff.....	Umbelíferas.
Perejil.....	Cheropilum sativum. Lamm.....	Idem.
Perejil chino.....	Pedilantus (sp?).....	Euforbiáceas.
Pericos.....	Petunia nyctaginiflora. Lkm.....	Solanáceas.
Petunia.....	Erigeron affine. D. C.....	Compuestas.
Peritre.....	Boterium sanguisorba. Lin.....	Rosáceas.
Pimpinela.....	Cacalia cordifolia. H. B.....	Compuestas.
Piote.....	Musa vulgaris. Lin.....	Musáceas.
Plátano corriente.....	Mentha pulegium. Lin.....	Labiadas.
Poleo.....	Allium porrum. Lin.....	Liliáceas.
Poro ó puerro.....	.....	.....

Nombre vulgar.	Nombre científico.	Familias.
Plúmbago.....	Plumbago capensis. Tumb.....	Plumbagíneas.
Puchero.....	.....	Escrofulariáceas.

## Q

Quelite.....	Chenopodium viride. Lin.....	Quenopodiáceas.
Quelite morado.....	Amaranthus viridis. Lin.....	Amarantáceas.
Quelite blanco.....	Atriplex purshiana. Nog.....	Quenopodiáceas.
Quelite bleo.....	Amaranthus spinosus. Lin.....	Amarantáceas.
Quebraplate.....	Convolvulus (sp?).....	Convolvuláceas.

## R

Rábano.....	Raphanus sativus. Lin.....	Crucíferas.
Rehilete.....	Hipericum (sp?).....	Hipericíneas.
Reinita ó mercadela.....	Calendula officinalis. Lin.....	Compuestas.
Retama.....	Spartium junceum. Lin.....	Leguminosas.
Redoma.....	.....	Compuestas.
Romerillo.....	Asclepias linearia. Cav.....	Asclepiáceas.
Romeritos.....	Salsola salsa. Lin.....	Salsoláceas.
Romero.....	Rosmarinus officinalis. Lin.....	Labiadas.
Romero-cedro.....	Rosa cedrifolia. F.....	Rosáceas.
Rocío, yerba escarchada ó cristalillo.....	Mesembryanthemum cristalinum. Lin.....	Ficoides.
Rocío del sol.....	Drossera rotundifolia. Lin.....	Idem.
Remolacha, betabel.....	Betta vulgaris rapacea. Lin.....	Quenopodiáceas.
Rosa de San Juan ó flor de idem.....	Bouvardia longiflora. H. B. R.....	Rubiáceas.
Idem de Castilla.....	Rosa centifolia. Lin.....	Rosáceas.
Idem blanca.....	Idem alba. Lin.....	Idem.
Idem morada.....	.....	Idem.
Idem chayacano.....	.....	Idem.
Idem aurora.....	.....	Idem.
Idem baronesa.....	.....	Idem.
Idem concha.....	.....	Idem.
Idem bola de nieve.....	.....	Idem.
Idem canario.....	.....	Idem.
Idem monstruo.....	.....	Idem.
Idem reina.....	Rosa regia.....	Idem.
Idem manojó.....	.....	Idem.
Idem azúcar.....	.....	Idem.
Idem bengala.....	Rosa bengalensis.....	Idem.
Idem Napoleon.....	.....	Idem.
Idem del Norte.....	Rosa gallica. Lin.....	Idem.
Idem choyote.....	Rosa cristata. Lin.....	Idem.
Idem té.....	Rosa indica. Lin.....	Idem.
Idem de cien hojas.....	Rosa centifolia. Lin.....	Idem.
Idem enredadora.....	Rosa sempervivens scandens. Lin.....	Idem.
Rosalito.....	.....	Idem.
Rosa amarilla.....	Rosa sulphurea. Lin.....	Rosáceas.
Rosilla ó cabezona.....	Rosilla lutea. Lin.....	Compuestas.
Ruda.....	Ruta graveolens. Lin.....	Rutáceas.

## S

Sabino.....	Cuepressus distacha. Lin.....	Coníferas.
Sacatlascal.....	Cuseuta americana. Lin.....	Convolvuláceas.
Sabila.....	Aloes variegata. Lin.....	Liliáceas.

Nombre vulgar.	Nombre científico.	Familias.
Sacate comun.....	Triticum repens.....	Gramíneas.
Idem camelote.....	Idem.....	Idem.
Idem triquilla.....	Idem.....	Idem.
Idem liendrilla.....	Idem.....	Idem.
Idem escobetilla.....	Idem.....	Idem.
Idem cadillo.....	Idem.....	Idem.
Sacaton.....	Idem.....	Idem.
Salsifi.....	Tragopogon porrifolium. Lin.....	Compuestas.
Sandía.....	Cucumis citrullus. Lin.....	Cucurbitáceas.
Sandía-melon.....	Cucumis melo. Lin.....	Idem.
Sangre de doncella.....	Begonia gracilis.....	Begoniáceas.
Santiago, manto de.....	Amarillis formosissima. Lin.....	Amarilídeas.
Sauco.....	Sambucus mexicana. Lin.....	Caprifoliáceas.
Sauz.....	Salix pentandra. Wall.....	Salicíneas.
Sauz lloron.....	Salix babilonica. Lin.....	Idem.
Sempasúchil.....	Tagetes erecta. Lin.....	Compuestas.
Siempreviva.....	Aizoon canariensis. L.....	Crasuláceas.
Idem grande.....	Echeverria coccinea. Lin.....	Idem.
Sonajilla.....	Phaca mollis. H. B. R.....	Leguminosas.
Sasa ó tabaco cimarron.....	Hidrolea spinosa. Lin.....	Hidroláceas.

T

Tabaco.....	Nicotiana tabaco. Lin.....	Solanáceas.
Tabachin.....	Poinciana pulcherrima. Lin.....	Leguminosas.
Talayote.....	Gonolobus pedunculatus. Hemslez.....	Asclepiádeas.
Taray.....	Eysenhardtia amorphoides. H. B. R.....	Leguminosas.
Té del país.....	Bidens tetragona. D. C.....	Compuestas.
Tepama.....	Acacia cornigera. Willd.....	Leguminosas.
Tepehuseje.....	Idem acapulcensis. U. B.....	Idem.
Tepozan.....	Budleia americana. Lin.....	Escrofulariáceas.
Tejocote.....	Cratogeus mexicana. F. M. I.....	Rosáceas.
Tianguispepetla.....	Hercaria glabra et hisurta. Lin.....	Paronichicas.
Timbiriche.....	Bromelia pinguin. Lin.....	Bromeliáceas.
Tlacacahuate.....	Arachis hypogea. Lin.....	Leguminosas.
Toloachi.....	Datura stramonium. Lin.....	Solanáceas.
Toloachi presero.....	Datura totolata. Cav.....	Idem.
Toloachi grande.....	Datura ferox. Cav.....	Idem.
Tomate.....	Physalis pubescens. Lin.....	Idem.
Tomate de España.....	Solanum pseudocapsicum. Lin.....	Idem.
Tomate de coyote.....	Physalis (sp?).....	Idem.
Tomillo.....	Thymus vulgaris. Lin.....	Labiadas.
Toritos.....	Stanhopea tigrina. Bot.....	Orquídeas.
Toronjil.....	Cedronella mexicana. Benth et C.....	Labiadas.
Toronjo.....	Citrus decumana. Riso.....	Auranciáceas.
Trébol.....	Trifolium arvense. Lin.....	Leguminosas.
Trigo.....	Triticum hybernum. Lin.....	Gramíneas.
Trinitaria ó pensamiento.....	Viola tricolor. Lin.....	Violáceas.
Tripa de buey.....	Thamus communis.....	Asparragíneas.
Tronadora de árbol.....	Nicotiana arborea. Lin.....	Solanáceas.
Tronadora de cerro.....	Bignonia stans.....	Bignoniáceas.
Tunita.....	Idem.....	Dipsáceas.
Idem de milpa.....	Acanthus (sp?).....	Acantáceas.

U

Uña de gato.....	Mimosa unguis cati.....	Leguminosas.
------------------	-------------------------	--------------

V

Nombre vulgar.	Nombre científico.	Familias.
Vara prieta ó vara de San Francisco.....	Vernonia karwinskiana. D. C.....	Compuestas.
Vara loca.....	Idem.....	Idem.
Venenillo.....	Asclepias cornuti. Decaisne.....	Asclepiádeas.
Verbena.....	Verbena caroliniana. Lin.....	Verbenáceas.
Verdologa.....	Portulaca oleracea. Lin.....	Portuláceas.
Valeriana delgada.....	Valeriana mexicana. D. C.....	Valerianáceas.
Vid.....	Vitis vinifera. Lin.....	Vitíferas.
Violeta.....	Viola odorata. Lin.....	Violáceas.
Violeta azul.....	Anoda triloba. Cav.....	Malváceas.
Violeta vulgar.....	Enothera (sp?).....	Idem.
Violetita.....	Idem.....	Idem.
Viuda.....	Enothera (sp?).....	Idem.
Volkameria.....	Clerodendron fragrans. Vent.....	Verbenáceas.

X

Xilosochil ó esponja.....	Carolinea princeps. Flora M.....	Bitneriáceas.
---------------------------	----------------------------------	---------------

Y

Yedra.....	Pithecoctenium bucinatorum. D. C.....	Bignoniáceas.
Yedra morada.....	Cobaea scandens. Cav.....	Convolvuláceas.
Yedrita.....	Evolvulus limifolius. Flora.....	Idem.
Yerbabuena.....	Mentha viridis. Lin.....	Labiadas.
Yerba de la punzada (Beleño).....	Hyoscyamus niger. Lin.....	Solanáceas.
Idem del cáncer.....	Salvia indica. Lin.....	Labiadas.
Idem del pastor.....	Acalypha prunifolia. H. B. R.....	Euforbiáceas.
Idem estornudadora.....	Achillea ptarmica. Flora.....	Compuestas.
Idem de Santa María.....	Matricaria parthenium. Lin.....	Idem.
Idem del sapo.....	Eryngium comosum. Laroche.....	Solanáceas.
Idem de la pulga.....	Stevia viscida. H. B. R.....	Compuestas.
Idem del pollo.....	Tradescancia erecta. Lin.....	Comelináceas.
Idem de la golondrina.....	Euphorbia maculata. Lin.....	Euforbiáceas.
Idem del venado.....	Porophyllum macrocephallum. D. C.....	Compuestas.
Idem del negro.....	Malva angustifolia. Cav.....	Malváceas.
Idem del tabardillo.....	Piqueria trinervia. Lin.....	Compuestas.
Idem del perro.....	Senecio canicida. F. M. I.....	Idem.
Idem del manso.....	Spathiphyllum (sp?).....	Aroideas.
Idem del aire.....	Eupatorium (sp?).....	Compuestas.
Idem del golpe.....	Allionia incarnata. Lin.....	Nictagíneas.
Idem del gato.....	Valeriana mexicana. D. C.....	Valerianáceas.
Yerbamora.....	Solanum nigrum. Lin.....	Solanáceas.

Z

Zanahoria.....	Daucus carota. Lin.....	Umbelíferas.
Zapote prieto.....	Dyospiros obtusifolia. Will.....	Ebenáceas.
Zapote blanco.....	Cassimiroa edulis. Llave.....	Rutáceas.
Zarcillos.....	Tupa feullei. Don.....	Lobeliáceas.
Zarcillitos.....	Lobelia urens. Flora M.....	Idem.
Zarzamora.....	Rubus fruticosus. Lin.....	Rosáceas.

REINO ANIMAL.

Mamíferos.

Nombre vulgar.	Nombre científico.
Ardilla.....	Spermophilus macrourus. Benn.
Ardilla de la Sierra.....	Sciurus varius. Wagn.
Armadillo.....	Dasypus novemcinctus. Lin.
Cacomistle.....	Bassaris astuta. Wagl.
Conejo.....	Lepus sylvaticus. Bachmann.
Coyote.....	Lupus latrans. Say.
Gato montés.....	Lynx rufus. Dekay.
Huron.....	Spermophilus mexicanus. Wagn.
Jabalí.....	Dicotyles torquatus. F. Cuv.
Leon.....	Felis concolor. Lin.
Liebre.....	Lepus callotis. Wagl.
Lobo.....	Lupus mexicanus. Gmel.
Murciélago.....	Dinops (sp?). Savi.
Idem.....	Plecotus (velatus?). Is. Geoff.
Idem.....	Mormoops (blainville?). Leach.
Idem.....	Monophyllus leachii. Gray.
Idem.....	Nicticæus tessellatus? Rafin.
Idem.....	Vespertilio (sp?). Lin.
Onza.....	Mustela frenata. Lich.
Rata conejo.....	Dipodomys ordii. Woodh.
Idem idem.....	Mus rattus. Lin.
Idem idem.....	Mus decumanus. Pallas.
Raton.....	Mus musculus. Lin.
Tlacoyotl.....	Taxidea berlandierii. Baird.
Tejon, solitario.....	Procion Hernandezii, var mexicana. Baird.
Hacuache.....	Didelphis Californica. Benn.
Venado.....	Cervus mexicanus. Gmel.
Zorra.....	Vulpes-cinereo-argenteus. Erxl.
Zorrillo.....	Mephitis bicolor. Gray.
Idem.....	Idem macrourea. Licht.
Idem.....	Idem interrupta. Rafin.
Idem.....	Thiosmus nasutus. Benn.

Aves.

Nombre vulgar.	Nombre científico.
Aguila real.....	Aquila Canadensis. Baird.
Aguililla.....	Buteo Swainsonii. Bp.
Idem.....	Idem borealis. Bp.
Idem.....	Idem calurus. Cass.
Idem.....	Urubitinga uncinatus. Bp.
Aura.....	Cathartes aura. Illig.
Argel.....	Icterus cucullatus. Sw.
Idem.....	Idem maculialatus. Cass.
Idem.....	Idem affinis. Lawr.
Arriero.....	Icteria viridis. Bp.
Avion de agua.....	Myiarchus nigricans. Bp.
Idem.....	Sayornis pallida. Sclat.
Avioncito.....	Petrochelidon Swainsonii. Sclat.
Idem.....	Idem thalassina. Sclat.
Avion.....	Progne purpurea. Boié.
Agachona.....	Gallinago Wilsonii. Bp.
Alcatraz, Pelicano.....	Pelecanus erythrorhynchus. Gmel.
Apipisca.....	Chroicocephalus Philadelphia. Baird.
Anser.....	Anser Gambelii. Hartl.
Idem de corbata.....	Bernicla canadensis. Boié.
Idem blanco.....	Anser hyperborea. Pall.
Bubrelo.....	Spermophila Morelettii. Bp.
Idem.....	Idem torqueola. Bp.
Burro.....	Tantalus loculator. Lin.
Cuiji, Quelele, Quebrantahueso....	Polyborus vulgaris. Viell.
Coa.....	Trogon puella. Gould.
Carpintero.....	Melanerpes formicivorus. Sw.
Idem.....	Colaptes mexicanus. Sw.
Idem.....	Picus scalaris. Wagl.
Idem.....	Centurus aurifrons. Sclat.
Cuervo.....	Corvus americanus. Audub.
Cuervo de la sierra.....	Idem carnivorus. Bartram.
Calandria tunera.....	Icterus prothemelas. Sclat.
Idem huertera.....	Idem abeillii. Less.
Comesebo.....	Salpinctes obsoletus. Baird.



Nombre vulgar.	Nombre científico.
Cuitlacoche.....	Harporhynchus curvirostris. Cab.
Canario de Oaxaca.....	Cyanospiza cyanea. Baird.
Idem.....	Spiza versicolor (?)
Idem.....	Embernagra Blandingiana. Gambel.
Capulínero.....	Ptylogonys cinereus. Sw.
Cuacorruin, Zumbador.....	Antrostomus vociferus. Bp.
Conguita.....	Scardafella inea. Bp.
Codorniz.....	Callipepla squammata. Gray.
Corvejon.....	Falcinellus igneus. (Ordii ?). Gray.
Chicuate.....	Phalacropteryx hypogæa. Bp.
Chuin, pájaro azul.....	Cyanocitta sordida. Baird.
Chibo.....	Cardinalis virginianus. Bp.
Idem.....	Pyrrhuloxia sinuata. Baird.
Chito.....	Zonotrichia graminea. Sw.
Chibo negro.....	Phainopepla nitens. Sclat.
Idem.....	Setophaga picta. Sw.
Chuparroza, chupamirto.....	Heliopeda melanotis. Sclat.
Idem.....	Eugenes fulgens. Caban.
Idem.....	Petasophora thalassina. Gould.
Idem.....	Cœlogena elementice. Caban.
Idem.....	Selasforus rufus. Bp.
Idem.....	Selasforus platycercus. Bp.
Idem.....	Cyanomyia quadricolor. Gould.
Idem.....	Atthis Eloisæ. Gould.
Idem.....	Amazilia beryllina. Gould.
Idem.....	Circæ latirostris. Gould.
Chachalaca.....	Ortalida Mac Calli. Baird.
Chichicuilote.....	Macroramphus griseus. Leach.
Idem.....	Gambetta melanoleuca. Bp.
Idem.....	Idem flavipes. Bp.
Chichicuilotito.....	Tringa Wilsonii. Natt.
Idem.....	Tringites rufescens. Baird.
Dominico.....	Chrisomitris mexicanus. Bp.
Esmerejon.....	Accipiter fuscus. Bp.
Faisan, Correcamino.....	Geococcyx mexicanus. Strickl.
Filomena.....	Ampelis cedrorum. Sclat.
Floripo.....	Himantopus nigricollis. Viell.

Nombre vulgar.	Nombre científico.
Floripo.....	Endocymus albus. Nagl.
Gavilan ratero.....	Circus hudsonicus. Baird.
Gavilan.....	Accipiter Cooperi. Cass.
Gorrion.....	Carpodacus frontalis. Bp.
Idem.....	Hœmophila rufescens. Cab.
Idem panalero.....	Pyrranga hepatica. Sw.
Idem idem.....	Idem erythrocephala. Bp.
Idem idem.....	Euphonia elengantissima. Bp.
Idem azul.....	Sialia artica. Baird.
Idem idem.....	Idem Wilsonii. Sw.
Golondrina.....	Hirundo horreorum. Baird.
Garza color de rosa, Garza mora- da, Cucharon.....	Platalea aiaia. Lin.
Idem blanca.....	Garzetta candidissima. Bp.
Idem idem.....	Egretta leuce. Bp.
Idem real, morena.....	Ardea herodias. Lin.
Gallinita.....	Butorides virescens. Bp.
Idem.....	Botaurus minor. Bp.
Grulla.....	Grus canadensis. Sw.
Idem blanca.....	Idem americana. Ord.
Gallinita del agua.....	Ortigometra carolina. Bp.
Gallito del agua.....	Parra cordifera. Less.
Ganga.....	Actiturus Bartramius. Bp.
Gallareta.....	Fulica americana. Gmel.
Gaviota.....	Larus Delawarensis. Ord.
Halconcito.....	Tinnunculus Sparverius. Bp.
Halcon.....	Falco anatum. Bp.
Huacamaya.....	Macrocerus militaris. Vieill.
Huaco, Vaquero, Chicura.....	Piaya Mehleri. Bp.
Huilota.....	Zenaidura carolinensis. Bp.
Huisote, Pato ciego.....	Plotus aninga. Lin.
Jilguero.....	Myiadestes obscurus. Lafresn.
Lechuza.....	Stryx pratincola. Bp.
Llanero, Torito.....	Eremophila cornuta. Boié.
Idem.....	Sialia mexicana. Sw.
Llamahielos, Apipizca.....	Chroicocephalus atricilla. Baird.
Martin-pescador.....	Ceryle americana. Gray.

Nombre vulgar.	Nombre científico.
Martin-pescador de copete.....	Idem aleyon. Bp.
Mirlo.....	Cyanocorax luxuosus. Du Bus.
Meco azul.....	Guiraca caerulea. Baird.
Meco, Frios.....	Idem melanocephala. Sw.
Mulato.....	Melanotis caerulea. Sw.
Máscara.....	Zonothrichia leucophrys. Sw.
Idem.....	Spizella pallida. Selat.
Idem.....	Calamospiza bicolor. Bp.
Idem.....	Spinities atrigularis. Caban.
Mielero.....	Diglossa baritula. Wagl.
Idem.....	Anthus Ludovicianus. Bp.
Madrugador.....	Tyrannus vociferans. Sw.
Idem.....	Myiarchus crinitus. Caban.
Mantequilla, Zarapico.....	Recurvirostra americana. Gm.
Ojos de lumbré.....	Junco cinereus. Cab.
Orejas de plata.....	Cardellina rubra. Bp.
Idem.....	Sitta carolinensis. Gmel.
Idem.....	Picolaptes brunneicapillus. Lafresn.
Idem.....	Dendroeca coronata. Selat.
Primavera.....	Turdus migratorius. Lin.
Pájaro de colores.....	Cyanospiza ciris. Baird.
Paloma azul.....	Chlorocenas fasciata. Bp.
Perdiz.....	Ortix pectoralis. Gould.
Idem.....	Idem texanus. Lawr.
Popocha, Aracuár.....	Nycticorax Gardenii. Bp.
Picolargo, Gordillo.....	Numenius longirostris. Wils.
Idem.....	Limosa fedoa. Ord.
Puereo.....	Graculus mexicanus. Bp.
Pico de tijera.....	Rhyncops nigra. Lin.
Pato real.....	Chauleasmus streperus. Baird.
Idem.....	Aythya americana. Bp.
Idem.....	Querquedula discors. Steph.
Idem colorado.....	Idem cyanoptera. Cass.
Patito.....	Nettion carolinensis. Baird.
Pato de cuchara.....	Rhynchaspis clypeata. Steph.
Idem triguero.....	Anas obscura. Gm.
Idem.....	Idem boschas. Lin.

Nombre vulgar.	Nombre científico.
Pato triguero.....	Erismatura rubida. Bp.
Idem.....	Dafla acuta. Bp.
Idem.....	Bucephala albeola. Baird.
Idem.....	Mareca americana. Steph.
Ruiseñor.....	Catarrhus occidentalis. Selat.
Idem.....	Turdus Pallasii. Cab.
Reyezuelo.....	Reguloides calendula. Bp.
Idem.....	Geothlypis trichas. Caban.
Idem.....	Myiodioctes pusillus. Bp.
Idem.....	Sylvicola nigrescens. Audub.
Idem.....	Polyoptila mexicana. Selat.
Idem.....	Psaltriparus melanotis. Selat.
Sargento, Capitan.....	Agelaius gubernator. Bp.
Sabanero, Tortilla con chile.....	Sturnella Ludoviciana. Sw.
Saltapared.....	Catherpes mexicanus. Baird.
Idem.....	Thriothorus Bewickii. Bp.
Sito.....	Chondestes grammaca. (?)
Idem.....	Idem striga. Sw.
Tecolote.....	Bubo virginianus. Bp.
Tecolotito.....	Scops Mac Calli. Cass.
Tordito.....	Molotrhus pecoris. Sw.
Tordo.....	Molotrhus cœneus. Caban.
Idem de cabeza amarilla.....	Xanthocephalus icterocephalus. Baird.
Totochil, Careachil.....	Pipilo oregonus. Sw.
Tutubishi.....	Pyrocephalus mexicanus. Selat.
Tajadera.....	Panyptila melanoleuca. Baird.
Torcáz.....	Melopelia leucoptera. Bp.
Totocalca, Gallina de Moctezuma	Aramides maximus. Viell.
Tildío.....	Charadrius vociferus. Lin.
Urraca.....	Pica hudsonica. Bp.
Idem azul.....	Cyanurus Collii. Bp.
Vieja, Tarenga.....	Pipilo fuscus. Sw.
Zopilote.....	Cathartes atratus. Sw.
Zanate, Pájaro prieto.....	Quiscalus macrourus. Sw.
Zenzontle.....	Mimus polyglotus. Bp.
Zenzontle cabezon, Zenzontle ar- riero.....	Lanius mexicanus. Breh.

Nombre vulgar.	Nombre científico.
Zumbador.....	Chordeiles texensis. Lawr.
Zambullidor de copete.....	Podyceps cornutus. Lath.
Zambullidor.....	Podilymbus podiceps. Baird.
<i>Reptiles.</i>	
Agujilla, salamanquesa.....	Plesthiodon quinquelineatum. D. & Bid.
Alicante, Ceneuate.....	Pityophis Deppei. D. & B.
Idem.....	Salvadora Bairdii. Jan.
Camaleon.....	Phrynosoma orbiculare. Wieg.
Ceniza.....	Oxyrrhina maculata, var. anomala. Jan.
Idem.....	Idem varians. Jan.
Idem.....	Idem Filippii. Jan.
Culebra de agua.....	Tropidonotus collaris. Jan.
Idem.....	Idem mesomelanus. Jan.
Idem.....	Idem bipunctatus. Schleg.
Coralillo.....	Coronella doliata. Holbr.
Idem.....	Comastes quincunciatus. Jan.
Idem.....	Diadophis laetus. Jan.
Idem.....	Elaps fulvius. D. & Bib.
Idem.....	Homalocranion melanocephalum. D. & Bib.
Chirriónera.....	Masticophis toeniatus. B. & Gir.
Idem.....	Ischnognathus occipito maculatus. Storér.
Chaquirilla.....	Leptophis margaritifera. D. & Bib.
Escorpion.....	Gerrhonotus lichenigerus. Wieg.
Idem.....	Idem multicaudatus. Blainv.
Hocico de puerco.....	Crotalus lugubris.
Lagartija.....	Tropidolepis grammicus. Wieg.
Idem.....	Idem horridus. Wieg.
Idem.....	Idem formosus. Wieg.
Idem.....	Idem torquatus. Wieg.
Idem.....	Idem Poinsettii. B <sup>a</sup> & Gir <sup>d</sup> .
Idem.....	Idem scalaris. Wieg.
Idem.....	Idem spinosus. Wieg.
Idem.....	Idem variabilis. Wieg.
Idem.....	Idem æneus. Wieg.
Idem.....	Idem intermedius (mihi).
Llanero.....	Cnemidophorus sexlineatus. D. & Bib.

Nombre vulgar.	Nombre científico.
Pichocuate.....	Dipsas biscutata. D. & Bib.
Tortugas de pozo.....	Ozotheca (odorata?). Agass.
Tortuga.....	Cinosternon leucostomum. de Dum.
Víbora de cascabel.....	Crotalus rhombifer. Latr.

*Batracios.*

Rana.....	Rana helecina. Catesb.
Idem.....	Scaphiopus Holbrookii. Baird.
Ranita.....	Hyla eximia. Baird.
Sapo.....	Bufo anomalus. Günth.
Idem.....	Idem intermedius. Idem.
Idem.....	Idem Chilensis. Tschud.
Sapito.....	Hyla versicolor. Leconte.
Idem.....	Hylodes laticeps. Ang. Dum.
Sapo.....	Engystoma (sp. nov?)

*Peces.*

Bagre.....	Bagrus (sp?). Cuv.
------------	--------------------

*Insectos y Aracnidos.*

Abeja.....	Apis mellifica. Lin.
Abejita.....	.....
Alacran.....	Buthus occitanus. Herbst.
Alguacil.....	.....
Araña zancona.....	.....
Idem capulina.....	Latrodectus Curassaviensis. Müll.
Arañita.....	.....
Avispa.....	.....
Caballo del diablo.....	Lestes grandis. Ramb.
Cajita.....	.....
Campamocha.....	Stangmomantis limbato. Hahn.
Cucaracha.....	Homæogamia mexicana. Burm.
Cochinita.....	.....
Camaleon.....	Phrynosoma orbicularis.
Cangrejo.....	.....

Nombre vulgar.	Nombre científico.
Cantárida.....	Cantaris variabilis.
Idem.....	Idem bivirgata. Alf. Dug.
Idem.....	Idem croceicincta. Eug. Dug.
Idem.....	Idem Borrei. Idem.
Idem.....	Idem Zonitis atra. Idem.
Idem.....	Idem Zonitis flavicollis. Idem.
Idem.....	Tetraonyx fulvus. Eug. Dug.
Idem.....	Idem rufus. Eug. Dug.
Chapulín.....	Amorphopus cayman. Sauss.
Chinche.....	Cimex lectularius. Lin.
Chacuaca.....	.....
Garrapata.....	Argas Megnini. Alf. Dug.
Idem.....	Idem turicata. Alf. Dug.
Genízaros.....	.....
Gorgojo.....	Sitophilus granarius. Lin.
Gorupu.....	Trichodectes lipenroides. Megnin.
Guarichos.....	.....
Grillo.....	Grillus luctuosus. Serv.
Gusanos quemadores.....	.....
Idem frazaditas.....	.....
Idem verdes.....	.....
Idem blancos.....	.....
Idem amarillos.....	.....
Idem de mezquite.....	.....
Idem de pasionaria.....	.....
Hormiga brava.....	.....
Idem arriera.....	Ecodona Cephalotes. Latr.
Idem mantequera.....	Formica Pharaonis.
Idem mielera.....	Myrmecoystus melligerus. Wesmaël.
Idem hueso.....	.....
Jicote.....	Bombus hortorum. Lin.
Juan Sánchez ó Cuansanche.....	(¿Reduvius?)
Langosta.....	Phaneroptera angustifolia. Harr.
Idem.....	Idem mexicana. Sauss.
Idem.....	Idem azteca. Idem.
Mayates.....	Hallorhina Antonii. Eug. Dug.
Mordullo.....	.....

Nombre vulgar.	Nombre científico.
Mosca de carne.....	Sarcophaga Georgina.
Idem comun.....	Musca domestica.
Mosco de zacate.....	.....
Mosquitos.....	Culex pipiens.
Palomilla.....	.....
Pescadito de plata.....	Lepisma Saccharina. Lin.
Piojo de cabeza.....	Pediculus capites. Geer.
Idem de ropa.....	Idem vestimentis. Lin.
Pulga.....	Pulex irritans.
Pedorro.....	Thasus gigas. Alf. Dug.
Idem.....	Idem acutangulus. Idem.
Rondon.....	Phanaeus amithaon. Harold.
Idem de elete.....	.....
Idem de tepozan.....	.....
Idem de mastuerzo.....	.....
Tarántula chica.....	.....
Tecolotito.....	.....
Timbuche.....	Ecanthianus californicus.
Idem.....	Idem bi-punctatus.
Tlalpanal.....	.....
Tlalcascucanes.....	.....
Tortuguilla.....	.....
Turicatas.....	.....
Tijerillas.....	Forficula taeniata. Dohrn.
Zancudos.....	Culex Peñafiel. Williston.
Zacatones.....	Bacteria Azteca. Sauss.
Idem.....	Idem tridens. Burm.

FAUNA DEL ESTADO DE GUANAJUATO POR EL SR. DOCTOR  
D. ALFREDO DUGÈS.

En la siguiente lista, debida á la bondad del distinguido naturalista y sabio profesor Dugès, quien la ha formado para esta Direccion, se encuentran los más interesantes animales que constituyen la Fauna del Estado. ®

Mamíferos.

Nyctinomus brasiliensis.	Glosophaga soricina.
Mormoops megalophylla.	Vespertilio albescens.

Nombre vulgar.	Nombre científico.
Cantárida.....	Cantaris variabilis.
Idem.....	Idem bivirgata. Alf. Dug.
Idem.....	Idem croceicincta. Eug. Dug.
Idem.....	Idem Borrei. Idem.
Idem.....	Idem Zonitis atra. Idem.
Idem.....	Idem Zonitis flavicollis. Idem.
Idem.....	Tetraonyx fulvus. Eug. Dug.
Idem.....	Idem rufus. Eug. Dug.
Chapulín.....	Amorphopus cayman. Sauss.
Chinche.....	Cimex lectularius. Lin.
Chacuaca.....	.....
Garrapata.....	Argas Megnini. Alf. Dug.
Idem.....	Idem turicata. Alf. Dug.
Genízaros.....	.....
Gorgojo.....	Sitophilus granarius. Lin.
Gorupu.....	Trichodectes lipenroides. Megnin.
Guarichos.....	.....
Grillo.....	Grillus luctuosus. Serv.
Gusanos quemadores.....	.....
Idem frazaditas.....	.....
Idem verdes.....	.....
Idem blancos.....	.....
Idem amarillos.....	.....
Idem de mezquite.....	.....
Idem de pasionaria.....	.....
Hormiga brava.....	.....
Idem arriera.....	Ecodona Cephalotes. Latr.
Idem mantequera.....	Formica Pharaonis.
Idem mielera.....	Myrmecoystus melligerus. Wesmaël.
Idem hueso.....	.....
Jicote.....	Bombus hortorum. Lin.
Juan Sánchez ó Cuansanche.....	(¿Reduvius?)
Langosta.....	Phaneroptera angustifolia. Harr.
Idem.....	Idem mexicana. Sauss.
Idem.....	Idem azteca. Idem.
Mayates.....	Hallorhina Antonii. Eug. Dug.
Mordullo.....	.....

Nombre vulgar.	Nombre científico.
Mosca de carne.....	Sarcophaga Georgina.
Idem comun.....	Musca domestica.
Mosco de zacate.....	.....
Mosquitos.....	Culex pipiens.
Palomilla.....	.....
Pescadito de plata.....	Lepisma Saccharina. Lin.
Piojo de cabeza.....	Pediculus capites. Geer.
Idem de ropa.....	Idem vestimentis. Lin.
Pulga.....	Pulex irritans.
Pedorro.....	Thasus gigas. Alf. Dug.
Idem.....	Idem acutangulus. Idem.
Rondon.....	Phanaeus amithaon. Harold.
Idem de elete.....	.....
Idem de tepozan.....	.....
Idem de mastuerzo.....	.....
Tarántula chica.....	.....
Tecolotito.....	.....
Timbuche.....	Ecanthianus californicus.
Idem.....	Idem bi-punctatus.
Tlalpanal.....	.....
Tlalcascucanes.....	.....
Tortuguilla.....	.....
Turicatas.....	.....
Tijerillas.....	Forficula taeniata. Dohrn.
Zancudos.....	Culex Peñafiel. Williston.
Zacatonés.....	Bacteria Azteca. Sauss.
Idem.....	Idem tridens. Burm.

FAUNA DEL ESTADO DE GUANAJUATO POR EL SR. DOCTOR  
D. ALFREDO DUGÈS.

En la siguiente lista, debida á la bondad del distinguido naturalista y sabio profesor Dugès, quien la ha formado para esta Direccion, se encuentran los más interesantes animales que constituyen la Fauna del Estado. ®

Mamíferos.

Nyctinomus brasiliensis.	Glosophaga soricina.
Mormoops megalophylla.	Vespertilio albescens.

Atalapha Noveboracensis.  
Sorex Thompsoni.  
Blarina cinerea.  
Procyon lotor mexicanus.  
Taxidea Berlandieri.  
Mustela brasiliensis.  
Lutra felina.  
Mephitis interrupta.  
Meph. mocroura.  
Conepatus mapurito.  
Bassaris astuta.  
Lyciseus latrans.  
Lupus mexicanus.  
Urocyon virginianus.  
Lynx rufus.  
Felis concolor.  
Fel. pardalis.  
Dipodomys Phillipsi Ordí.

Micureus murinus (?)

Aves.

Aquila chrysaëtos canadensis.  
Accipiter mexicanus.  
Acc. fuscus.  
Acc. cooperi.  
Tinnunculus sparverius.  
Falco anatum.  
Rengerhinus mexicanus.  
Parabuteo unicinctus.  
Buteo borealis.  
But. calurus.  
But. albicaudatus.  
But. abbreviatus.  
But. elegans.  
Circus hudsonicus.  
Polyborus cheriway.  
Rhyngryphus aura.  
Catharistes atratus.  
Bubo virginianus.  
Stryx flammea pratincola.

Perognatus flavus.  
Geomys mexicanus.  
Spermophilus grammurus.  
Sp. mexicanus.  
Sciurus Boothiae.  
Mus rattus.  
Mus musculus.  
Mus decumanus.  
Ligmodon hispidus.  
Neotoma mexicana.  
Hesperomys leucopus.  
Ochetodon mexicanus.  
Lepus callotis.  
Lep. Sylvaticus.  
Dicotyles tayassu.  
Cariacus virginianus mexicanus.  
Cachicama novemcincta.  
Didelphis Californica.

Speotyto cunicularia hypogea.  
Brachyotus Cassini.  
Asio Wilsonianus.  
Micrathene whitneyi.  
Scops asio.  
Sc. mac calli.  
Macrocerus militaris.  
Trogon puella.  
Calurus neoxenus.  
Geococcyx mexicana.  
Melanerpes formicivorus.  
Colaptes auratus mexicanus.  
Picus scalaris.  
Centurus aurifrons.  
Sphyrapius varius.  
Crotophaga sulcirostris.  
Ceryle americana.

Megasceryle aleyon.  
Catherpes mexicanus.  
Salpinctes obsoletus.  
Picolaptes brunneicapillus.  
Thryotorus Bewicki.  
Basilinna leucotis.  
Eugenes fulgens.  
Petasophora thalassina.  
Coeligena clementiae.  
Selasphorus rufus.  
Cyanomyia quadricolor.  
Atthis eloisae.  
Circe latirostris.  
Calothorax lucifer.

Proene subis.  
Petrochelidon Swainsoni.  
Hirundo erythrogastra horreorum.  
Tachycineta thalassina.  
Panyptila melanoleuca.  
Chordeiles acutipennistexensis.  
Antrostomus vociferus.

Lanius mexicanus.  
Pyrocephalus rubineus mexicanus.  
Setophaga picta.  
Set. miniata.  
Set. ruticilla.  
Myiarchus cinerascens.  
Sayornis nigricans.  
Say. pallida.  
Tyrannus vociferus.  
Milvulus forficatus.  
Ptilogonys obscurus.  
Ptil. cinereus.  
Ampelis cedrorum.  
Phaenopepla nitens.  
Sialia mexicana.  
Si. arctica.  
Si. wilsoni.

Mimus polyglottus.  
Melanotis caerulescens.  
Merula migratoria.  
Turdus pallasi.  
Catharus occidentalis.  
Pyrranga hepatica.

Corvus corax carnivorus.  
Corv. cryptoleucus.  
Aphelocoma sordida.  
Xanthoura luxuosa.  
Quiscalus macrourus.  
Scoleophagus mexicanus.  
Agelaius gubernator.  
Xanthocephalus icterocephalus.  
Molothrus pecoris.  
Sturnella magna mexicana.  
Stur. neglecta.  
Icterus parisorum.  
Ict. Abeilli.  
Ict. cucullatus.  
Ict. Spurius.  
Cardinalis virginianus coccineus.  
Pyrrhuloxia Sinuata.  
Guiraca caerulea.  
Guir. Ludoviciana.  
Hedymeles melanocephala.  
Pipilo oregonus.  
Pip. fuscus.  
Embernagra blandingiana.  
Calamospiza bicolor.  
Carpodacus purpureus frontalis.  
Junco cinereus.  
Chrysomitris mexicana.  
Spinetes atrigularis.  
Zonotrichia graminea.  
Zon. leucophrys.  
Haemophila melanotis.  
Spizella pallida.  
Spiza versicolor.  
Poocetes gramineus affinis.

Chondestes grammica.  
Chon. gram. strigata.  
Euphonia elegantissima.  
Spermophila torqueola.  
Lophophanes Woolveberi.  
Psaltriparus melanotis.  
Icteria viridis.

Sitta carolinensis.  
Eremophila alpestris chrysolæma.  
Harporhynchus curvirostris.  
Anthus ludovicianus.  
Basileuterus rufifrons.  
Helminthophaga celata.  
Helm. ruficapilla.  
Helm. virginiae.  
Dendroica townsendi.  
Dend. auduboni.  
Dend. coronata.  
Dend. aestiva.  
Geothlypis trichas.  
Reguloides calendula.  
Myiodiodes pusillus.  
Sylvicola nigrescens.  
Poliophtila mexicana.

Meleagris gallopavo.  
Callipepla Squamata.  
Ortyx Graysoni.  
Cyrtonyx Massena.

Scardafella inca.  
Melopelia leucoptera.  
Chlorocenas fasciata.  
Zenaidura carolinensis.

Grus americana.  
Gr. canadensis.  
Garzetta candidissima.  
Herodias alba egretta.  
Hydranassa tricolor Ludoviciana.  
Florida cœrulea.

Nyctherodius violaceus.  
Ardea herodias.  
Ard. occidentalis Würdemanni.  
Butorides virescens.  
Botaurus minor.  
Nycticorax Gardeni.  
Tantalus loculator.  
Ajaja rosea.  
Plegadis falcinellus.  
Numenius longirostris.  
Limosa fœda.  
Steganopus wilsoni.  
Gallinago wilsoni.  
Macrorhamphus griseus.  
Gambetta melanoleuca.  
Tringa wilsoni.  
Trin. rufescens.  
Squatarola helvetica.  
Actiturus Bartramius.  
Himantopus nigricollis.  
Recurvirostra americana.  
Oxyechus vociferus.  
Aegialitis nivosa.  
Parra gymnostoma.  
Porzana Carolina.  
Ionornis martinica.  
Fulica americana.

Pelecanus erythrorhynchus.  
Phalacrocorax mexicanus.  
Larus delawarensis.  
Lar. philadelphiae.  
Chroicocephalus atricilla.  
Rhynchops nigra.  
Anser albifrons gambeli.  
Chen hyperboreus.  
Bernicla canadensis.  
Dendrocygna fulva.  
Dendr. autumnalis.  
Chaulelasmus streperus.  
Aythia americana.

Aythia vallisneria.  
Anas obscura.  
An. boschas.  
Dafila acuta.  
Mareca americana.  
Fulix collaris.  
Bucephala albeola.

Cinosternon rostellum.  
Cin. pennsylvanicum.  
Tapaya orbicularis.  
Tap. orbicularis Cortezi.  
Sceloporus spinosus.  
Scel. torquatus.  
Scel. melanogaster.  
Scel. scalaris.  
Scel. Dugesi.  
Scel. grammicus.  
Scel. microlepidotus.  
Scel. aeneus.  
Holbrookia approximans.  
Phymatolepis bicarinatus.  
Cnemidophorus sexlineatus.  
Eumeces lynxe.  
Gerrhonotus imbricatus.  
Gerr. liocephalus.  
Crotalus basiliscus.  
Cro. lugubris.  
Cro. polystictus.  
Elaps fulvius.

Hyla arenicolor.  
Hy. eximia.  
Hylodes Augusti.  
Malachylodes guttulatus.  
Rana helecina.  
Ra. longipes.  
Scaphiopus Dugesi.

Nettion carolinensis.  
Querquedula discors.  
Querq. cyanoptera.  
Erismatura rubida.  
Aechmophorus Clarki.  
Podilymbus podiceps.  
Podiceps auritus.

*Reptiles.*

Dipsas biscutata.  
Homalocranion coronatum.  
Diadophis leatus.  
Diad. arnyi.  
Diad. punctatus.  
Storeria dekayi.  
Conopsis nasus.  
Con. varians.  
Hypsiglena ochrorhyncha.  
Adelophis Copei.  
Ophibolus doliatus.  
Oph. multistratus.  
Salvadora Bairdi.  
Elaphis Deppei.  
Masticophis taeniatus.  
Mast. testaceus.  
Coryphodon constrictor.  
Coluber mutabilis.  
Eutainia collaris.  
Eut. flavilabris.  
Eut. insigniarum.  
Regina mesomelana.

*Batrachios.*

Bufo intermedius.  
Buf. punctatus.  
Buf. compactilis.  
Engystoma mexicanum.  
Spelerpes Belli.  
Amblystoma Carolinae.  
Siredon edule.  
Siredon Dumerili.

## Peces.

Myxostoma austrina.  
Hudsonius altus.  
Goodea atripinnis.

Zophendum australe.  
Chirostoma estor.  
Chir. Humboldti.  
Ictalurus Dugesi.

Insectos.<sup>1</sup>

Hallorhina Sobrina.  
Hall. Antonii.  
Gymnetis cinerea.  
Euphoria basalis.  
Euph. dimidiata.  
Polyphylla decemlineata.  
Phaneus amithaon.  
Ph. tridens.  
Antichyra splendens.  
Strataegus julianus.  
Saprinus lugens.  
Lioderma grandis.  
Necrophorus mexicanus.  
Silpha truncata.  
Staphylinus fulvomaculatus.  
Dermestes oblongus.  
Derm. carnivorus.  
Hydrophilus triangularis.  
Dineutes sublineatus.  
Cybister dissimilis.  
Dytiscus habilis.  
Calosoma peregrinator.  
Chlaenius leucoscelis.  
Brachinus elongatulus.  
Cicindela Sallei.  
Eleodes angustata.  
Trogosita mauritanica.  
Epitragus thoracicus.  
Cantharis cinctipennis.

Cant. eucera.  
Cant. erythrothorax.  
Cant. variabilis.  
Cant. quadrímaculata.  
Caat. corvina.  
Treioudous cordillerae.  
Tetraomyx fulvus.  
Photinus phosphoreus.  
Lycus Fernandezi.  
Agrilus sulcatulus.  
Agr. Sallei.  
Aptopus concolor.  
Sphenophorus Spinolae.  
Sitophilus oryzac.  
Sit. granarius.  
Stenaspis verticalis.  
Tylosis suturalis.  
Tyl. Jimenezi.  
Cyllene erythropus.  
Myoxomorpha funeraria.  
Megaderus bifasciatus.  
Coptocycla dubitabilis.  
Epilachna mexicana.  
Chilocorus cacti.  
Coccinella varivestis.  
Calligrapha serpentina.  
Cal. picicollis.  
Chelomorpha sedecimstillata.  
Leptinotarsa undecimlineata.<sup>2</sup>

<sup>1</sup> Estos insectos son los más comunes ó notables que se encuentran en el Estado.

<sup>2</sup> En la colección de mi hermano, el Dr. Eugenio Dugès, existen más de 2.000 coleópteros del Estado de Guanajuato.

Forficula taeniata.  
Labia mexicana.  
Homœogamia mexicana.  
Blatta germanica.  
Periplaneta americana.  
Stagmomantis limbata.  
Vates tolteca.  
Bacteria azteca.  
Phanoptera (¿ angustifolia?).  
Gryllus luctuosus.  
Gry. mexicanus.  
Æcanthus niveus.  
Æc. varicornis.  
Amorphopus cayman.  
Acridium americanum.  
Schistocerca peregrina.  
Caloptenus femur rubrum.  
Trichodectes lipeuroides.  
Calotermes marginipennis.

Cloe undata (?)  
Lestes grandis.  
Aeschna multicolor.  
Corydalis (¿ lutea?)  
Lepisma saccharina.

Bombus (propé Pennsylvanicus.)  
Crocya viridisericea.  
Agapostemon pulchrum.  
Tripoxyton albitarse.  
Scolia haematodes.  
Mutilla coccineohirta.  
Mut. orcus.  
Æcodoma cephalotes.  
Monomorium Pharaonis.  
Pogonomymex barbatus.  
Myrmecocystus melligerus.  
Ophion mundus.  
Oph. macrourum.

Coccus tomentosus.

Llaveia axinus.  
Lecanium oleae.  
Lec. schini.  
Ceroplastes Dugesi.  
Cicada (sp?)  
Moncophora inca.  
Belostoma grandis.  
Zaitha dilatata.  
Notonecta mexicana.  
Largus cinctus.  
Arilus Serratus.  
Thasus gigas.  
Murgantia histrionica.  
Aceratodes meditabundus.  
Eutyrynchus trivillatus.  
Edessa reticulata.  
Haematopinus suis.

Papilio Daunus.  
Pap. asterias.  
Pap. thoas.  
Danais berenice.  
Eucheiria socialis.  
Pieris protodice.  
Colias ccesonia.  
Therias mexicana.  
Junonia cœnia.  
Vanessa antiopa.  
Pyrameis cardui.  
Agraulis moneta.

Euprepis Thetys.  
Macrosila rustica.  
Deilephila lineata.  
Anceryx ello.  
Macroglossus tantalus.  
Attacus splendidus.  
Att. calleta.  
Att. polyphemus.  
Ophideres Raphael.  
Ceratocampa imperialis.  
Citheronia regalis.

Spilosoma acrea.

Tipula pachyrhina.  
Mallophora Craveri.  
Anthrax obliqua.  
Tabanus tropicus.  
Chrysops crassicornis.

Rhynchoprion penetrans.

*Miriápodos.*

Scolopendra Azteca.  
Scol. maya.  
Lithobius mystecus.  
Chomatobius mexicanus.  
Arthronomalus toltecus.

Cermatia mexicana.

*Arácnidos.*

Gluvia cinerascens.  
Phalangium ischionotatum.  
Metriopelma Breyeri.  
Dictynia Dugesi.  
Latrodectus curassaviensis.  
Attus fulgidus.

Hypoderma bovis.  
Gastrus equi.  
Sarcophaga georgina.  
Musca (¿sp. nov?)  
Stomoxys (¿calcitrans?)  
Lucilia hominivorax.  
Ornithomya Villadae.

Spirostreptes Montezumae.  
Spirobolus nictanus.  
Spir. crassicornis.  
Julus flicornis.  
Frontaria otomita.

Atax alzatei.  
Trombidium Dubrueilli.  
Alophus Antonii.  
Argas Megnini.  
Arg. turicata.  
Arg. Sanchezii.

*Crustáceos.*

Cambarus Montezumae.  
Potamia americana.  
Spheroma (sp?)  
Porcellio mexicanus.

Porc. aztecus.  
Streptocephalus texensis.  
Apus aequalis.  
Daphnia pulex var.

*Anélidos.*

Hirudo queretanea.  
Nepheleis mexicana.  
Haementaria officinalis.  
Haem. mexicana.  
Gordius (sp?)  
Oxyuris vermicularis.

Ascaris lumbricoides.  
Asc. suilla.  
Echinorhynchus gigas.  
Planaria (sp?)  
Distoma hepaticum.  
Taenia saginata.

Cysticereus cellulosae.

*Moluscos.*

Helix Humboldtii buffoniana.  
Bulimulus Hedgewischi.  
Orthalicus princeps.  
Physa heterostropha.  
Planorbis tumens.

RESUMEN.

Mamíferos.....	41
Aves.....	206
Reptiles.....	44
Batracios.....	15
Peces.....	7
Insectos.....	148
Miriápodos.....	11
Arácnidos.....	12
Crustáceos.....	8
Anélidos.....	13
Moluscos.....	5
Total.....	510

Guanajuato, Setiembre de 1887.

ALFREDO DUGES.

PLANTAS CLASIFICADAS POR EL SR. DR. ALFREDO DUGES.

(LAS FAMILIAS ESTÁN POR ORDEN ALFABÉTICO.)

Acotilédones.	Charáceas.....	Chara ¿sp?
"	Helechos.....	Polypodium lanceolatuus.
"	Hepáticas.....	Grimaldia ¿sp?
"	Hongos.....	Polyporus fomentarius.
"	"	Panus conchatus.
"	"	Geaster ¿sp?
"	"	Bovista ¿sp?
"	"	Ustilago maidis.
"	"	Cordiceps sobolifera.
Monocotilédonas.	Alismáceas.....	Sagittaria variabilis.
"	Amarilidáceas.....	Bravoia geminiflora.
"	"	Sprekelia formosissima.
"	"	Bomarea acutifolia.
"	"	Zephyranthes carinata (¿sylvestris?)

Spilosoma acrea.

Tipula pachyrhina.  
Mallophora Craveri.  
Anthrax obliqua.  
Tabanus tropicus.  
Chrysops crassicornis.

Rhynchoprion penetrans.

*Miriápodos.*

Scolopendra Azteca.  
Scol. maya.  
Lithobius mystecus.  
Chomatobius mexicanus.  
Arthronomalus toltecus.

Cermatia mexicana.

*Arácnidos.*

Gluvia cinerascens.  
Phalangium ischionotatum.  
Metriopelma Breyeri.  
Dictynia Dugesi.  
Latrodectus curassaviensis.  
Attus fulgidus.

Hypoderma bovis.  
Gastrus equi.  
Sarcophaga georgina.  
Musca (¿sp. nov?)  
Stomoxys (¿calcitrans?)  
Lucilia hominivorax.  
Ornithomya Villadae.

Spirostreptes Montezumae.  
Spirobolus nictanus.  
Spir. crassicornis.  
Julus flicornis.  
Frontaria otomita.

Atax alzatei.  
Trombidium Dubrueilli.  
Alophus Antonii.  
Argas Megnini.  
Arg. turicata.  
Arg. Sanchezii.

*Crustáceos.*

Cambarus Montezumae.  
Potamia americana.  
Spheroma (sp?)  
Porcellio mexicanus.

Porc. aztecus.  
Streptocephalus texensis.  
Apus aequalis.  
Daphnia pulex var.

*Anélidos.*

Hirudo queretanea.  
Nepheleis mexicana.  
Haementaria officinalis.  
Haem. mexicana.  
Gordius (sp?)  
Oxyuris vermicularis.

Ascaris lumbricoides.  
Asc. suilla.  
Echinorhynchus gigas.  
Planaria (sp?)  
Distoma hepaticum.  
Taenia saginata.

Cysticereus cellulosae.

*Moluscos.*

Helix Humboldtii buffoniana.  
Bulimulus Hedgewischi.  
Orthalicus princeps.  
Physa heterostropha.  
Planorbis tumens.

RESUMEN.

Mamíferos.....	41
Aves.....	206
Reptiles.....	44
Batracios.....	15
Peces.....	7
Insectos.....	148
Miriápodos.....	11
Arácnidos.....	12
Crustáceos.....	8
Anélidos.....	13
Moluscos.....	5
Total.....	510

Guanajuato, Setiembre de 1887.

ALFREDO DUGES.

PLANTAS CLASIFICADAS POR EL SR. DR. ALFREDO DUGES.

(LAS FAMILIAS ESTÁN POR ORDEN ALFABÉTICO.)

Acotilédones.	Charáceas.....	Chara ¿sp?
"	Helechos.....	Polypodium lanceolatuus.
"	Hepáticas.....	Grimaldia ¿sp?
"	Hongos.....	Polyporus fomentarius.
"	"	Panus conchatus.
"	"	Geaster ¿sp?
"	"	Bovista ¿sp?
"	"	Ustilago maidis.
"	"	Cordiceps sobolifera.
Monocotilédonas.	Alismáceas.....	Sagittaria variabilis.
"	Amarilidáceas.....	Bravoia geminiflora.
"	"	Sprekelia formosissima.
"	"	Bomarea acutifolia.
"	"	Zephyranthes carinata (¿sylvestris?)

Monocotilédonas.	Comelináceas.....	Tradescantia crassifolia?
"	"	Tinnantia fugax.
"	"	Commelyna pallida.
"	Fridáceas.....	Sisyrinchium scabrum.
"	"	Tigridia Van Houttei.
"	"	Tigr. Dugesi.
"	Liliáceas.....	Calochortus flavus.
"	"	Echeandia torniflora.
"	"	Allium scaposum.
"	"	Milla biflora.
"	"	Yucca gloriosa?
"	Naiadáceas.....	Potamogeton natans.
"	Orquidáceas.....	Cypripedium molle.
"	"	Spiranthes aurantiaca.
"	"	Sp. cinnabarina.
"	"	Govenia ¿sp?
"	"	Blettia campanulata.
"	Tilandsiáceas.....	Tillandsia recurvata.
"	"	Tilla. ¿vestita?
Dicotilédones.	Amarantáceas.....	Gomphrena decumbens.
"	"	Guilleminea illecebroides.
"	"	Alternanthera achyrantha.
"	"	Froelichia interrupta.
"	Ampelidáceas.....	Cissus tilcifolia.
"	"	Ampelopsis pubescens.
"	Apocináceas.....	Macrosiphonia hypoleuca.
"	"	Thevetia nerifolia. (sylvestris?)
"	Aristolóquiáceas.....	Einomeia subclausa.
"	Asclepiadáceas.....	Gonolubus pilosus.
"	"	Gon. erianthus.
"	"	Philibertia elegans.
"	"	Ph. linearis.
"	"	Asclepias linaria.
"	"	Asc. setosa.
"	Begoniáceas.....	Begonia gracilis martiana.
"	Bignoniáceas.....	Martynia fragrans.
"	"	Tecoma stans.
"	Bombáceas.....	Eriodendrum anfractuosum.
"	Borragináceas.....	Heliotropium curassavicum.
"	"	Tournefortia capitata.
"	Caparidáceas.....	Pelansia uniglandulosa.
"	Caprifoliáceas.....	Lonicera involucrata?
"	Cedreláceas.....	Cedrela Dugesi.
"	Coníferas.....	Taxodium mucronatum.
"	Convolvuláceas.....	Ipomea llaveana (Morenoa).
"	"	Ip. stans.
"	"	Ip. murucoides.
"	"	Evolvulus alsinoides.
"	"	Cuscuta tinctoria.
"	"	Cusc. odontolepis.
"	Crucíferas.....	Arabis mexicana.
"	"	Lepidium lasiocarpum tenuipes.

Dicotilédones.	Cucurbitáceas.....	Cyclanthera dissecta.
"	"	Sicyas Deppei.
"	"	Sechiopsis triquetra.
"	Diantáceas.....	Stellaria prostrata.
"	"	Drymaria gracilis.
"	Dicondreas.....	Dichondra argentea.
"	"	Dich. repens.
"	Ericáceas.....	Arbutus (tres especies).
"	"	Arctostaphylos pungens.
"	Euforbiáceas.....	Iatropa spathulata sessiliflora.
"	"	Euphorbia lathyris.
"	"	Euph. calyculata?
"	"	Euph. adenoptera.
"	"	Euph. Preslei.
"	"	Stillingia sanguinolenta angustifolia.
"	"	Ricinus communis.
"	"	Croton morifolius sphaerocarpus.
"	"	Tragia urticifolia.
"	Gencianáceas.....	Gentiana lanceolata.
"	"	Gent. spathacea.
"	Geraniáceas.....	Erodium cicutarium.
"	"	Geranium Hernandezi?
"	Hidroláceas.....	Wiegandia Kunthi.
"	Labiadas.....	Cunila secunda.
"	"	Marrubium vulgare.
"	"	Stachys coccinea.
"	"	Salvia regla.
"	"	Sal. patens.
"	"	Sal. mexicana.
"	Leguminosas.....	Medicago denticulata spirocarpos.
"	"	Eysenhardtia amorphoides.
"	"	Albizia Lebbek.
"	"	Cassia occidentalis.
"	"	Cas. ¿leptocarpa?
"	"	Parkinsonia aculeata.
"	"	Lupinus bilineatus.
"	"	Erythrina coralloides.
"	"	Prosopis juliflora.
"	"	Acacia farnesiana.
"	Lináceas.....	Linum mexicanum.
"	Leasáceas.....	Mentzelia hispida strigosa.
"	Lobeliáceas.....	Lobelia laxiflora angustifolia.
"	Lorantáceas.....	Loranthus calyculatus.
"	Litrariáceas.....	Cuphea lanceolata.
"	"	Cup. aequipetala.
"	Malpighiáceas.....	Gaudichaudia filipendula.
"	Malváceas.....	Sphaeralcea angustifolia.
"	"	Sida rumbifolia.
"	"	Anoda hastata.
"	"	Abutilon Dugesi.
"	Nictagináceas.....	Mirabilis Jalapa.
"	"	Mir. longiflora.

Dicotilédones.	Nictagináceas.....	Oxybaphus viscosus.
"	Ninfeáceas.....	Nymphaea galba?
"	Cenoteráceas.....	Enothera rosea.
"	".....	Lopezia pumila.
"	".....	Lop. trichota.
"	Umbellíferas.....	Eryngium serratum.
"	Orobancháceas.....	Aphyllon (notaphyllon) Dugesi.
"	Oxalidáceas.....	Oxalis Wrighti.
"	Pepaveráceas.....	Argemone mexicana.
"	Fitolacáceas.....	Phytolacca mexicana.
"	Piperáceas.....	Peperomia umbilicata.
"	Ptumbagináceas.....	Plumbago pulchella.
"	Polemoniáceas.....	Leselia caerulea.
"	".....	Les. coccinea.
"	Poligaláceas.....	Krameria ¿sp?
"	Poligonáceas.....	Rumex obtusifolius.
"	".....	Rivina laevis.
"	".....	Polygonum septum.
"	Ranunculáceas.....	Clematis pitcheri.
"	".....	Ranunculus ¿delphinifolius?
"	".....	Anemone mexicana.
"	".....	Delphinastrum leptophyllum.
"	Resedáceas.....	Reseda luteola.
"	Rhamnáceas.....	Colubrina glomerata (Bárcena Guanajuatensi.)
"	".....	Adolphia infesta.
"	".....	Ceanothus ¿thyrsoflorus?
"	Rosáceas.....	Prunus capuli.
"	".....	Cowania mexicana.
"	Rubiáceas.....	Spermacoce podocephala.
"	".....	Galium mexicanum.
"	".....	Bouvardia angustifolia.
"	Sapindáceas.....	Dodonea viscosa.
"	".....	Serjania racemosa.
"	Escrofulariáceas.....	Pentstemon ¿laevigatum?
"	".....	Pen. campanulatum.
"	".....	Maurandia Barklayana.
"	".....	Castilloa canescens.
"	".....	Cast. scorzoneraefolia.
"	".....	Buddleia pringlei.
"	".....	Bud. verticillata?
"	Solanáceas.....	Solanum nigrum.
"	".....	Sol. torvum.
"	".....	Sol. dulcamara.
"	".....	Sol. rostratum.
"	".....	Nicotiana glauca.
"	".....	Cestrum lanatum.
"	".....	Datura (spec. variae).
"	".....	Physalis mollis.
"	Sinantereas.....	Tagetes signata.
"	".....	Ageratum corymbosum.
"	".....	Piqueria trinervia.
"	".....	Perezia Dugesi.

Dicotilédones.	Sinantereas.....	Artemisia mexicana.
"	".....	Sanvitalia procumbens.
"	".....	Baccharis glutinosa.
"	".....	Senecio praecox?
"	".....	Montanoa floribunda.
"	".....	Dugesia mexicana.
"	".....	Zinnia elegans.
"	".....	Bidens ¿leucantha?
"	".....	Sonchus oleraceus.
"	".....	Stevia viscosa.
"	".....	St. salicifolia.
"	".....	Poróphyllum macrocephalum.
"	".....	Por. coloratum.
"	".....	Por. obtusifolium.
"	Terebintáceas.....	Rhus radicans.
"	".....	Schinus molle.
"	Urticáceas.....	Urtica ¿sp?
"	Utriculariáceas.....	Pinguicula caudata.
"	Valerianáceas.....	Valeriana sorbifolia.
"	Verbenáceas.....	Lantana camara.
"	".....	Lant. velutina.
"	".....	Lant. aculeata.
"	".....	Verbena urticifolia.

REINO MINERAL.

Además de la plata y el oro, en que consiste la principal explotación de los distritos mineros, se encuentran vetas de estaño, hierro, plomo argentífero, cobalto, platino, magistral (sulfuro de cobre), bismuto, cobre, hematita, cinabrio, azufre y mercurio, que tan indispensable es para el beneficio de los metales por amalgamación, aunque su explotación no basta para el consumo.

Las principales minas que hay en el Estado son las que á continuación se expresan:

Nombre de las minas.	Clase de mineral.	Municipalidad á que pertenecen.	Partidos.
Rayas.....	Plata.	Guanajuato.	Guanajuato.
La Luz.....	"	"	"
La Aldama.....	"	"	"
Sirena.....	"	"	"
San Vicente.....	"	"	"
Techo.....	"	"	"
Avispero.....	"	"	"
El Nopal.....	"	"	"
Valenciana.....	"	"	"
San Lorenzo.....	"	"	"
Santa Clara.....	"	"	"

Dicotilédones.	Nictagináceas.....	Oxybaphus viscosus.
"	Ninfeáceas.....	Nymphaea galba?
"	Cenoteráceas.....	Enothera rosea.
"	".....	Lopezia pumila.
"	".....	Lop. trichota.
"	Umbellíferas.....	Eryngium serratum.
"	Orobancháceas.....	Aphyllon (notaphyllon) Dugesi.
"	Oxalidáceas.....	Oxalis Wrighti.
"	Pepaveráceas.....	Argemone mexicana.
"	Fitolacáceas.....	Phytolacca mexicana.
"	Piperáceas.....	Peperomia umbilicata.
"	Plumbagináceas.....	Plumbago pulchella.
"	Polemoniáceas.....	Leselia caerulea.
"	".....	Les. coccinea.
"	Poligaláceas.....	Krameria ¿sp?
"	Poligonáceas.....	Rumex obtusifolius.
"	".....	Rivina laevis.
"	".....	Polygonum septum.
"	Ranunculáceas.....	Clematis pitcheri.
"	".....	Ranunculus ¿delphinifolius?
"	".....	Anemone mexicana.
"	".....	Delphinastrum leptophyllum.
"	Resedáceas.....	Reseda luteola.
"	Rhamnáceas.....	Colubrina glomerata (Bárcena Guanajuatensi.)
"	".....	Adolphia infesta.
"	".....	Ceanothus ¿thyrsiflorus?
"	Rosáceas.....	Prunus capuli.
"	".....	Cowania mexicana.
"	Rubiáceas.....	Spermacoce podocephala.
"	".....	Galium mexicanum.
"	".....	Bouvardia angustifolia.
"	Sapindáceas.....	Dodonea viscosa.
"	".....	Serjania racemosa.
"	Escrofulariáceas.....	Pentstemon ¿laevigatum?
"	".....	Pen. campanulatum.
"	".....	Maurandia Barklayana.
"	".....	Castilloa canescens.
"	".....	Cast. scorzoneraefolia.
"	".....	Buddleia pringlei.
"	".....	Bud. verticillata?
"	Solanáceas.....	Solanum nigrum.
"	".....	Sol. torvum.
"	".....	Sol. dulcamara.
"	".....	Sol. rostratum.
"	".....	Nicotiana glauca.
"	".....	Cestrum lanatum.
"	".....	Datura (spec. variae).
"	".....	Physalis mollis.
"	Sinantereas.....	Tagetes signata.
"	".....	Ageratum corymbosum.
"	".....	Piqueria trinervia.
"	".....	Perezia Dugesi.

Dicotilédones.	Sinantereas.....	Artemisia mexicana.
"	".....	Sanvitalia procumbens.
"	".....	Baccharis glutinosa.
"	".....	Senecio praecox?
"	".....	Montanoa floribunda.
"	".....	Dugesia mexicana.
"	".....	Zinnia elegans.
"	".....	Bidens ¿leucantha?
"	".....	Sonchus oleraceus.
"	".....	Stevia viscosa.
"	".....	St. salicifolia.
"	".....	Poróphyllum macrocephalum.
"	".....	Por. coloratum.
"	".....	Por. obtusifolium.
"	Terebintáceas.....	Rhus radicans.
"	".....	Schinus molle.
"	Urticáceas.....	Urtica ¿sp?
"	Utriculariáceas.....	Pinguicula caudata.
"	Valerianáceas.....	Valeriana sorbifolia.
"	Verbenáceas.....	Lantana camara.
"	".....	Lant. velutina.
"	".....	Lant. aculeata.
"	".....	Verbena urticifolia.

REINO MINERAL.

Además de la plata y el oro, en que consiste la principal explotación de los distritos mineros, se encuentran vetas de estaño, hierro, plomo argentífero, cobalto, platino, magistral (sulfuro de cobre), bismuto, cobre, hematita, cinabrio, azufre y mercurio, que tan indispensable es para el beneficio de los metales por amalgamación, aunque su explotación no basta para el consumo.

Las principales minas que hay en el Estado son las que á continuación se expresan:

Nombre de las minas.	Clase de mineral.	Municipalidad á que pertenecen.	Partidos.
Rayas.....	Plata.	Guanajuato.	Guanajuato.
La Luz.....	"	"	"
La Aldama.....	"	"	"
Sirena.....	"	"	"
San Vicente.....	"	"	"
Techo.....	"	"	"
Avispero.....	"	"	"
El Nopal.....	"	"	"
Valenciana.....	"	"	"
San Lorenzo.....	"	"	"
Santa Clara.....	"	"	"

Nombre de las minas.	Clase de mineral.	Municipalidad a que pertenecen.	Partidos.
Villarino.....	Plata.	Guanajuato.	Guanajuato.
Refugio.....	"	"	"
El Rosario.....	"	"	"
Mejiamora.....	"	"	"
Los Locos.....	"	"	"
Santo Niño.....	"	"	"
Jesus María.....	"	"	"
San Hipólito.....	"	"	"
San Pedro.....	"	"	"
La Purísima.....	"	"	"
San Cayetano.....	"	"	"
La Joya.....	"	"	"
El Pabellon.....	"	"	"
La Ovejera.....	"	"	"
La Cata.....	"	"	"
Mellado.....	"	"	"
San Lorenzo.....	"	"	"
El Puertecito.....	"	"	"
Almedon Chico.....	Cinabrio.	"	"
La Fortuna.....	Estaño.	Allende.	Allende.
La Soledad.....	Plata y oro.	"	"
La Talega.....	Plata.	"	"
La Guadalupe.....	"	"	"
Los Dolores.....	"	"	"
La Luz.....	"	"	"
San Ignacio.....	"	"	"
El Refugio.....	"	"	"
Los Dolores.....	"	"	"
La Guadalupe.....	"	"	"
La idem.....	Hierro.	"	"
Tajo de Providencia.....	Plata.	"	"
Providencia.....	"	"	"
La Trinidad.....	"	"	"
La Concepcion.....	"	"	"
Providencia.....	Estaño.	"	"
La Compañía.....	Cinabrio.	"	"
Providencia.....	"	"	"
La Purísima.....	Plata.	Acámbaro.	Acámbaro.
El Refugio.....	"	"	"
Dulces Nombres.....	"	"	"
La Concepcion.....	"	"	"
Corazon de Jesus.....	"	"	"
La Guadalupe.....	Plata y oro.	"	"
Las Animas.....	Plata.	San Felipe.	San Felipe.
El Refugio.....	"	"	"
La Soledad.....	"	"	"
La Concepcion.....	Plata y oro.	"	"
La Estancia.....	Estaño.	"	"
Nuestro Padre Jesus.....	Plata.	"	"
La Soledad.....	"	"	"

Nombre de las minas.	Clase de mineral.	Municipalidad a que pertenecen.	Partidos.
Villaseca.....	Plata.	San Felipe.	San Felipe.
El Refugio.....	"	"	"
San José.....	"	"	"
La Galeana.....	"	"	"
La Trinidad.....	"	"	"
San Benito.....	Plata y oro.	"	"
La Providencia.....	Plata.	"	"
La Purísima.....	"	"	"
La Insurgente.....	"	"	"
San Jorge.....	"	"	"
El Carmen.....	"	"	"
El Tepezan.....	"	"	"
La Esperanza.....	Estaño.	"	"
El Santo Niño.....	"	"	"
La Guanajuatense.....	"	"	"
La idem.....	"	"	"
La idem.....	"	"	"
La idem.....	"	"	"
La idem.....	"	"	"
La idem.....	"	"	"
San José.....	Plata y oro.	"	"
Las Animas.....	Plata.	"	"
La Conquista.....	"	"	"
San Félix.....	Plata y oro.	"	"
San Francisco.....	Plata.	"	"
San Miguel.....	Plomo arg.º	"	"
La Estañera.....	Estaño.	"	"
La Guadalupe.....	"	"	"
El Salvador.....	"	"	"
Purísima.....	"	"	"
La Soledad.....	"	"	"
La Soledad.....	Plata y oro.	"	"
Minas Viejas.....	Plata.	"	"
Corazon de Jesus.....	"	"	"
La Concepcion.....	Estaño.	"	"
San Miguel.....	Plata.	"	"
San José.....	"	"	"
Las Animas.....	"	"	"
La Concepcion.....	Estaño.	"	"
Providencia.....	Plata y oro.	"	"
La Purísima.....	Cinabrio.	"	"
La Purísima.....	"	"	"
La Luz.....	"	"	"
Buen Suceso.....	"	"	"
Dulces Nombres.....	"	"	"
El Sacramento.....	"	"	"
Santo Niño.....	"	"	"
La Circuncion.....	"	"	"
Mina de Castellanos.....	"	"	"
El Refugio.....	"	"	"

Nombre de las minas.	Clase de mineral.	Municipalidad á que pertenecen.	Partidos.
La Purísima.....	Cinabrio.	San Felipe.	San Felipe.
La Compañía.....	"	"	"
Guadalupe.....	"	"	"
Santa Cruz.....	"	"	"
La Riqueza.....	"	"	"
Las Raíces.....	"	"	"
Santa Eduwiges.....	"	"	"
El Jaralillo.....	Estaño.	San Diego,	San Diego.
La Guadalupe.....	Plata.	Dolores Hidalgo.	Dolores Hidalgo.
San Benito.....	"	"	"
La Concepcion.....	"	"	"
La Providencia.....	"	"	"
Guadalupe.....	"	"	"
San Antonio.....	"	"	"
La Esperanza.....	Estaño.	"	"
La Esperanza.....	"	"	"
La Esperanza.....	Plata.	"	"
Cañada de Santa Rosa.....	"	"	"
La Candelaria.....	Estaño.	"	"
El Parnaso.....	Plata.	"	"
Espíritu Santo.....	Plomo arg <sup>o</sup>	"	"
Providencia.....	"	"	"
Mano de Dios.....	"	"	"
Santo Niño.....	"	"	"
El Carmen.....	Plata.	"	"
La Paz.....	"	"	"
La Soledad.....	"	"	"
La Concepcion.....	"	"	"
La Providencia.....	"	"	"
San Juan.....	Plata y oro.	"	"
Alta Gracia.....	Plata.	"	"
Idem.....	"	"	"
Calvillo.....	Plata y oro.	"	"
Villaseca.....	Plata.	"	"
Santa Catarina.....	"	"	"
Jesus Nazareno.....	Plata y oro.	"	"
Los Dolores.....	Plata.	"	"
La Concepcion.....	Estaño.	"	"
Santo Niño.....	Plata y oro.	"	"
Santa Isabel.....	Plata.	"	"
Todos Santos.....	"	"	"
Dolores.....	Cinabrio.	"	"
Guadalupe.....	"	"	"
Providencia (á) El Trigo.....	"	"	"
La Tapon.....	"	"	"
Jesus Maria.....	"	"	"
El Almaden.....	"	"	"
Idria.....	"	"	"
San Martin.....	"	"	"
Santa Cruz.....	Cobre plat <sup>o</sup>	San Luis de la Paz.	San Luis de la Paz.

Nombre de las minas.	Clase de mineral.	Municipalidad á que pertenecen.	Partidos.
San Francisco.....	Plata y oro.	San Luis de la Paz.	San Luis de la Paz.
San Pedro del Oro.....	"	"	"
San Gabriel.....	Plata.	"	"
La Ratona.....	Cobre arg <sup>o</sup>	"	"
El Maguey.....	"	"	"
Espíritu Santo.....	"	"	"
La Purísima.....	"	"	"
La Providencia.....	"	"	"
San Hermion.....	Cinabrio.	"	"
La Constancia.....	Cobre arg <sup>o</sup>	"	"
La Purísima.....	Magistral.	"	"
Mina Grande.....	Cobre arg <sup>o</sup>	"	"
La Begonia.....	"	"	"
El Tajo.....	"	"	"
Santa Brígida.....	"	"	"
Santa Teresa.....	"	"	"
Aranzazo.....	Plata.	"	"
Las Animas.....	"	"	"
Los Pericos.....	Cobre arg <sup>o</sup>	"	"
El Orito.....	Plata y oro.	"	"
Padre Eterno.....	"	"	"
San Hermion.....	Cinabrio.	"	"
Las Animas.....	"	"	"
La Encarnacion.....	"	"	"
Los Angeles.....	Plata y oro.	Leon.	Leon.
Sangre de Cristo.....	Plomo arg <sup>o</sup>	"	"
La Soledad.....	"	"	"
Divino Verbo.....	Plata y oro.	"	"
La Encarnacion.....	"	"	"
Divina Providencia.....	Plomo arg <sup>o</sup>	"	"
Santa Rita.....	Magistral.	"	"
Divina Providencia.....	Plata y oro.	"	"
Miramar.....	Magistral.	"	"
Purísima.....	Plomo arg <sup>o</sup>	"	"
San Antonio.....	"	"	"
La Buena Fé.....	Plata.	"	"
Purísima.....	Plata y oro.	"	"
Nuestra Señora de los Dolores.....	Bismuto.	"	"
La Nueva Luz.....	Plata y oro.	"	"
Idem.....	Plata.	"	"
Nuestra Señora de la Luz.....	"	"	"
Santa Eduwigis.....	"	"	"
Idem.....	Magistral.	"	"
La Tinaja.....	Cobre.	"	"
Las Animas.....	Plomo arg <sup>o</sup>	"	"
Cerro Verde.....	Hierro.	"	"
San Pablo.....	"	"	"
San Juan.....	"	"	"
San Pedro.....	"	"	"
Nueva Santa Clara.....	Cobre.	"	"

Nombre de las minas.	Clase de mineral.	Municipalidad á que pertenecen.	Partidos.
La Concepcion.....	Hematita.	Leon.	Leon.
El Pastor.....	Plata.	"	"
Divina Providencia.....	"	"	"
Providencia.....	"	"	"
La Fortuna.....	Plomo arg <sup>o</sup>	"	"
San Nicolás.....	"	"	"
Dolores.....	Hematita.	"	"
Refugio.....	"	"	"
Santa Elena.....	"	"	"
La Concepcion.....	"	"	"
Santa María.....	Cobre plat <sup>o</sup>	"	"
Cerro Verde.....	Hierro hem.	"	"
El Porvenir.....	"	"	"
La Santa Cruz.....	Plata.	"	"
Nuestra Señora de Guadalupe.....	Magistral.	Silao.	Silao.
La Soledad.....	Plata.	"	"
Santa Rita.....	Estaño.	"	"
Divina Providencia.....	Plata.	"	"
La Soledad.....	Plata y oro.	"	"
Los Santos Inocentes.....	Plata.	Xichú.	Victoria.
El Eden.....	"	"	"
La Esperanza.....	Cinabrio.	"	"
Purísima.....	Plata.	"	"
El Durazno.....	"	"	"
San Miguel.....	"	"	"
Dulce Nombre.....	Azufre.	"	"
Victoria.....	Cinabrio.	"	"
Los Almadenes.....	"	"	"
Alejandría.....	Plata.	"	"
Los Remedios.....	"	"	"
Santiago.....	Plata y oro.	"	"
San Librado.....	Plata.	Atarjea.	"
San Juan de Dios.....	Plata y oro.	"	"
Guadalupe.....	Plomo.	"	"
Guadalupe.....	Cinabrio.	"	"
La Aurora.....	Plata y oro.	"	"
La Providencia.....	"	"	"
San Juan de Guadalupe.....	"	"	"
La Soledad.....	"	"	"
Los Almadones.....	Cinabrio.	"	"
San José.....	"	Iturbide.	Iturbide.
La Blanca.....	"	"	"
Guadalupe.....	Plata.	Chamacuero.	Comonfort.
El Capulín.....	"	"	"
Jesus María.....	Cinabrio.	"	"
La Trinidad.....	Plata y oro.	"	"
Tacubaya.....	Arcilla plást <sup>a</sup>	"	"
Providencia.....	Plata.	"	"
Idem.....	"	"	"
La Luz.....	"	"	"

Nombre de las minas.	Clase de mineral.	Municipalidad á que pertenecen.	Partidos.
El Progreso.....	Cinabrio.	Chamacuero.	Comonfort.
La Soledad.....	Plata.	Santa Cruz.	Santa Cruz.
La Cruz.....	"	"	"
Providencia.....	Cinabrio.	"	"
La Trinidad.....	Plata.	"	"
Idem.....	"	"	"
La Compañía.....	Cinabrio.	"	"
San Agustín.....	Plata.	"	"
Las Animas.....	Plata y oro.	"	"
La Santa Cruz.....	Plata.	"	"
Jesus María.....	"	"	"
Santa Anita.....	Plata y oro.	"	"
El Progreso.....	Cinabrio.	"	"
La Virgen.....	Plata.	Abasolo.	Abasolo.
San José.....	"	Jerécuaro.	Jerécuaro.

De esta noticia se obtiene el resumen siguiente:

Minas de plata y oro 31, de plata 124, de cinabrio ó mercurio 44, de estaño 24, de hierro 5, de plomo 1, de plomo argentífero 10, de cobre 1, de cobre platinoso 2, de cobre argentífero 15, de magistral ó sulfuro de cobre 5, de bismuto 1, de hematita 7, de azufre 1 y de arcilla plástica 1.

Las haciendas para beneficiar los metales son 33, la mayor parte de ellas son movidas por traccion animal. El número de arrastras es de 961.

*Canteras.*—Distintas son las canteras que hay en varias partes del Estado, propias para la construccion de los edificios y otros usos: éstas son de un color gris oscuro y de un grano no muy fino, pero fáciles de trabajar. No así las que hay en las inmediaciones de la capital, que son más resistentes; entre estas se encuentra una arenisca color de rosa de mayor resistencia y de grano más fino que las anteriores, que admiten buen pulimento y que hace se aproveche en las fachadas, columnas y cornisamentos de los edificios; pero ninguna más singular por su formacion, que la conocida con el nombre de *losa ó cuartón*, esta es una arenisca feldespática, de un color verdoso, azulado ó rojizo; esta cantera se halla formada en capas sobrepuestas de diferentes gruesos, de modo que pueden levantarse fácilmente los *cuartones* del grueso y tamaño que se quiera.

También se encuentra la pizarra de un negro ceniciento, que se saca en láminas delgadas y sirve para los usos que se le conocen; se halla también la *pedra de afilar*, de un gris verdoso amarillento, de buen grano, propia para el objeto.

*Salinas.*—En la parte del Sur hay tierras cargadas de sosa, de donde se extrae el tequesquite. En la parte del Norte, las tierras en varios lugares están

impregnadas de nitrato de potasa ó nitro, que lavado y purificado lo usan en la fabricacion de la pólvora y á veces se ha empleado para la extraccion del ácido nítrico.

*Industria.*—La minería y la agricultura son de mucha importancia en el Estado, y forman las principales industrias de sus habitantes: muchos se emplean en las fábricas de hilados, tejidos de algodón y lana, y en las de loza; otros se dedican al comercio y á las artes, á la curtiduría de pieles y á la manufactura de zarapes y rebozos.

Los oficios que se practican en el Estado de Guanajuato, son: la carpintería, la ebanistería, la carrocería, la platería, la litografía, la tipografía, la herrería, la sastrería, la talabartería, la sombrerería, la pintura, la armería, la tintorería, la hojalatería, la zapatería y encuadernacion, y otros de ménos importancia.

La agricultura es productiva en razon de la feracidad del terreno; se producen los artículos siguientes en abundancia superior al consumo: maíz que vale \$3 carga, cebada \$2 50, trigo \$8, frijol \$6, garbanzo \$6, paja de cebada 15 centavos arroba, paja de trigo 9 centavos arroba, alfalfa 6 centavos arroba. Estos precios sufren alteracion en las poblaciones segun su clase y cantidad de existencia.

Tambien se cultivan con buen éxito, las papas, el chile, caña de azúcar, frutas y hortalizas de varias clases, y maguey, del cual se fabrica el mezcal ó *vingarrote*; las fibras se emplean en hacer la jarcía, industria pobre pero necesaria á las minas en explotacion.

*Instruccion pública.*—Existen actualmente en el Estado 385 escuelas, de las cuales 147 se sostienen con fondos del Gobierno, 68 con los de los municipios respectivos, perteneciendo además 170 á asociaciones é individuos particulares. Concurren á las primeras, por término medio anual 7,643 alumnos, á las segundas, 4,209 y á las terceras, 6,868, dando un total de 19,009. Además de estos establecimientos hay 8 escuelas para adultos, á las que concurren 226 alumnos, y se encuentran 2 en Leon, 2 en Salvatierra, 2 en Silao, una en la Luz y otra en San Francisco del Rincon.

El Estado cuenta tambien con 2 escuelas secundarias, establecidas una en la capital del Estado conocida con el nombre de Colegio del Estado, y la que existe en Leon, que además de los estudios secundarios, se aprenden los oficios de carpintería, litografía, imprenta y encuadernacion. Asisten á este establecimiento 70 alumnos, é importa el presupuesto de sus gastos en el año, \$16,052.

La enseñanza profesional que se da en el Colegio del Estado y en la Escue-

la normal de señoras, comprende en la segunda el profesorado de instruccion primaria y secundaria, y en la primera, la Abogacía, Medicina, Farmacia y la Ingeniería, que abraza los ramos especiales de minas y beneficiador de metales, Ingeniero metalurgista, mecánico, civil, topógrafo é hidromensor, ensayador de metales y agrónomo. Asisten á la Escuela normal de señoras, 88 alumnas, é importa su presupuesto de gastos \$26,600 anuales; al Colegio del Estado concurren 217 alumnas, montando su presupuesto incluso los gastos administrativos del establecimiento á \$42,396; de manera que el Estado gasta en la enseñanza de la juventud, la suma de \$169,088 anualmente.

En la actualidad el Estado cuenta 1.007,116 habitantes, y de estos concurren á recibir instruccion, 1.98 p<sup>8</sup>.

*Religion.*—La religion que se profesa en el Estado, es la católica; no se tiene noticia del establecimiento de otras religiones.

*Idiomas.*—El idioma español es el que hablan los habitantes más civilizados. Los indígenas hablan el *Pame*, el *Ottomi*, el *Jarepecha* (este dialecto es tarasco), el *Chichimeca*, á excepcion de algunos de Michoacan vecindados en la parte Sur, que hablan el Tarasco y otros restos de esta antigua tribu mexicana.

*Impuestos.*—Los que forman actualmente las rentas del Estado, son los siguientes:

Diez por ciento de derechos de portazgo á efectos nacionales atarifados á precio corriente de plaza.

Dos y medio por ciento sobre valor de oro y plata procedentes del Estado.

Dos por ciento sobre traslacion de dominio.

Cinco por ciento sobre los derechos de importacion á los efectos extranjeros que se introduzcan al Estado, sin la rebaja de que habla la fraccion 2<sup>a</sup> de la ley general de 31 de Mayo de 1882; con excepcion de los que no están gravados con el derecho de importacion.

Tres centavos por libra á las mantas é hilazas de fábrica nacional y extranjera.

Cuatro por ciento á tejidos de lana.

Treinta y siete y medio centavos anuales por cada huso á las fábricas de hilados y tejidos.

Ocho al millar sobre el valor de las fincas rústicas y urbanas.

Derecho de patente á giros mercantiles y establecimientos industriales.

Diez por ciento adicional para mejoras materiales.

Réditos de capital de Beneficencia pública.

Productos de la imprenta del Estado.

Cinco por ciento de los derechos de garita recaudados por las Tesorerías Municipales.

La mitad del producto de los terrenos baldíos, conforme al art. 1º fraccion 5 de la ley general de 30 de Mayo de 1868 y á la circular de 30 de Junio del mismo año.

Productos de la pension á las herencias trasversales y de réditos de los capitales impuestos á favor de la Instruccion pública, con cuyos fondos se sostiene.

*Medios de comunicacion.*—La comunicacion telegráfica con la capital de la República, con Guadalajara, Aguascalientes, Zacatecas y Querétaro.

El Ferrocarril Central que toca las poblaciones de Apaseo, Celaya, Guaje, Salamanca, Chico, Irapuato, Villa Lobos, Silao, Trinidad, Leon y Rincon.

Los caminos carreteros son cómodos para las comunicaciones por lo plano del suelo, pero en tiempo de lluvias se forman fangos y hoyancos que entorpecen y á veces detienen la marcha de los caminantes.

*Poderes.*—La Diputacion al Congreso de la Union, se compone de 18 diputados y 2 senadores.

La Legislatura del Estado está compuesta de 11 diputados propietarios con sus suplentes.

El Poder Ejecutivo lo ejerce el C. Gobernador con su Secretario.

Los Jefes políticos son 31 y 31 los secretarios respectivos.

*Justicia.*—En la capital del Estado reside el Juez de distrito, un promotor fiscal y un escribano de diligencias; el Juzgado está sujeto al tribunal de Circuito que reside en Querétaro.

Los Juzgados de letras en el Estado, son 17, de éstos dos de lo criminal y uno de lo civil residen en la capital; los 14 restantes con jurisdiccion mixta, residen en las cabeceras de los partidos judiciales.

*Administracion federal.*—Hay un jefe de hacienda, los empleados de la renta del timbre y de correos.

Las administraciones locales son 16, las agencias 19 y 5 las oficinas postales en las estaciones de via férrea.

*Division.*—El Estado está dividido en treinta y un partidos, subdivididos en cuarenta y seis municipalidades: cuenta 8 ciudades, 17 villas, 47 pueblos, 437 haciendas de campo, 12 de ganado, 2,788 ranchos de ganado y campo, 1 ranchería, 43 congregaciones, 1 labor, 51 sitios, 3 molinos, 3 fábricas, 58 pueblos minerales, 1 barrio, 63 estancias y 1 venta.

*Censo de la poblacion.*—El número aproximado de habitantes que tiene el Estado, comprendiendo la poblacion urbana y la rural, es el siguiente:

	MUNICIPALIDADES. Sumas parciales.	PARTIDOS. Sumas totales.
Guanajuato.....	93,042	93,042
Acámbaro.....	23,066	
Tarandácuaro.....	3,023	26,089
Allende.....	55,191	
Cruz Grande.....	3,148	58,339
Apaseo.....	28,631	28,631
Yuriria.....	23,520	
Uriangato.....	2,070	
Santiago Maravatío.....	7,180	32,770
Celaya.....	42,216	42,216
Cortazar.....	15,443	15,443
Chamacuero de Comonfort.....	15,257	15,257
Dolores Hidalgo.....	47,286	47,286
Cuitzeo de Abasolo.....	21,695	
Huanámbaro.....	6,266	27,961
Irapuato.....	42,698	42,698
Iturbide.....	21,005	
Tierra blanca.....	9,477	30,482
La Luz.....	12,926	12,926
Jerécuaro.....	14,785	
Coroneo.....	7,122	21,907
Leon de los Aldamas.....	77,018	77,018
Moroleon.....	11,571	11,571
Pénjamo.....	47,768	
Cuerámbaro.....	6,525	54,293
Piedra gorda.....	17,205	17,205
Purísima del Rincon.....	10,072	10,072
Romita.....	16,846	16,846
Salvatierra.....	41,873	41,873
Salamanca.....	32,200	
Pueblo nuevo.....	2,838	35,038
San Diego de la Union.....	19,526	19,526
San Francisco del Rincon.....	20,309	20,309
San Luis de la Paz.....	23,619	
Pozos.....	5,582	29,201
A la vuelta.....		827,999

	MUNICIPALIDADES. Sumas parciales.	PARTIDOS. Sumas totales.
De la vuelta.....		827,999
Santa Cruz.....	15,736	15,736
San Felipe.....	51,590	
Ocampo.....	7,855	59,445
Silao de la Victoria.....	36,794	36,794
Tarimoro.....	9,554	9,554
Valle de Santiago.....	33,021	
Jaral.....	3,253	36,274
Victoria.....	10,760	
Xichú.....	4,727	
Santa Catarina.....	2,885	
Arteaga.....	2,942	21,314
Suma total.....		1,007,116

**NOMBRES GEOGRAFICOS TARASCOS PERTENECIENTES AL ESTADO DE GUANAJUATO.**

NOMBRES.	Municipalidad á que pertenecen.	Categoría.
Acámbaro.....	Acámbaro.....	Villa.
Andaracua.....	Valle de Santiago.....	Rancho.
Andacutin.....	Acámbaro.....	Hacienda.
Apaseo.....	Apaseo.....	Villa.
Aramítaro.....	Pénjamo.....	Rancho.
Arazipu.....	Id.....	Id.
Cachiripe.....	Id.....	Id.
Cahuageo.....	Valle de Santiago.....	Id.
Capapetiro.....	Abasolo.....	Id.
Caracheo.....	Cortazar.....	Hacienda.
Carángano.....	La Paz.....	Rancho.
Caricheo.....	Moroleon.....	Id.
Cerécuaro.....	Yuriria.....	Id.
Cicuato.....	Valle de Santiago.....	Estancia.
Cimatario.....	San Miguel Allende.....	Hacienda.
Cíntora.....	Valle de Santiago.....	Id.

NOMBRES.	Municipalidad á que pertenecen.	Categoría.
Coalanda.....	Id.....	Estancia.
Coroneo.....	Coroneo.....	Pueblo.
Cuanamuco.....	Moroleon.....	Rancho.
Cuchicuato.....	Irapuato.....	Hacienda.
Cuerámbaro.....	Cuerámbaro.....	Pueblo.
Cuerunero.....	Yuriria.....	Rancho.
Cupareo.....	Salvatierra.....	Id.
Curumbatio.....	Moroleon.....	Id.
Cútaró.....	Acámbaro.....	Ranchería.
Cútucuas.....	Moroleon.....	Rancho.
Chamaeua.....	Abasolo.....	Id.
Chamacuemas.....	La Paz.....	Id.
Chamacuero.....	Acámbaro.....	Ranchería.
Charándaro.....	Uriangato.....	Rancho.
Chupícuaro.....	Acámbaro.....	Pueblo.
Churípico.....	Pénjamo.....	Rancho.
Eménguaró.....	Salvatierra.....	Pueblo.
Eménguaró.....	Yuriria.....	Id.
Garambullo.....	Santa Cruz.....	Hacienda.
Guanajuato.....	Guanajuato.....	Ciudad.
Guancimitiro.....	Valle de Santiago.....	Rancho.
Guanguetiro.....	Pénjamo.....	Id.
Guarapo.....	Valle de Santiago.....	Id.
Guaricho.....	Romita.....	Id.
Huagüemba.....	Uriangato.....	Id.
Huagüemba.....	Yuriria.....	Id.
Huanímaro.....	Huanímaro.....	Pueblo.
Huarimbóndiro.....	Yuriria.....	Rancho.
Huatzimitiro.....	Pueblo Nuevo.....	Hacienda.
Huindure.....	Purísima del Rincon.....	Rancho.
Huitzatarito.....	Abasolo.....	Id.
Huitzátaro.....	Id.....	Id.
Íramuco.....	Acámbaro.....	Hacienda.
Irapuato.....	Irapuato.....	Villa.
Inchamácuro.....	Acámbaro.....	Ranchería.
Jaripitio.....	Irapuato.....	Congregacion.
Jerécuaro.....	Jerécuaro.....	Villa.

	MUNICIPALIDADES. Sumas parciales.	PARTIDOS. Sumas totales.
De la vuelta.....		827,999
Santa Cruz.....	15,736	15,736
San Felipe.....	51,590	
Ocampo.....	7,855	59,445
Silao de la Victoria.....	36,794	36,794
Tarimoro.....	9,554	9,554
Valle de Santiago.....	33,021	
Jaral.....	3,253	36,274
Victoria.....	10,760	
Xichú.....	4,727	
Santa Catarina.....	2,885	
Arteaga.....	2,942	21,314
Suma total.....		1,007,116

**NOMBRES GEOGRAFICOS TARASCOS PERTENECIENTES AL ESTADO DE GUANAJUATO.**

NOMBRES.	Municipalidad á que pertenecen.	Categoría.
Acámbaro.....	Acámbaro.....	Villa.
Andaracua.....	Valle de Santiago.....	Rancho.
Andacutin.....	Acámbaro.....	Hacienda.
Apaseo.....	Apaseo.....	Villa.
Aramítaro.....	Pénjamo.....	Rancho.
Arazipu.....	Id.....	Id.
Cachiripe.....	Id.....	Id.
Cahuageo.....	Valle de Santiago.....	Id.
Capapetiro.....	Abasolo.....	Id.
Caracheo.....	Cortazar.....	Hacienda.
Carángano.....	La Paz.....	Rancho.
Caricheo.....	Moroleon.....	Id.
Cerécuaro.....	Yuriria.....	Id.
Cicuato.....	Valle de Santiago.....	Estancia.
Cimatario.....	San Miguel Allende.....	Hacienda.
Cíntora.....	Valle de Santiago.....	Id.

NOMBRES.	Municipalidad á que pertenecen.	Categoría.
Coalanda.....	Id.....	Estancia.
Coroneo.....	Coroneo.....	Pueblo.
Cuanamuco.....	Moroleon.....	Rancho.
Cuchicuato.....	Irapuato.....	Hacienda.
Cuerámbaro.....	Cuerámbaro.....	Pueblo.
Cuerunero.....	Yuriria.....	Rancho.
Cupareo.....	Salvatierra.....	Id.
Curumbatio.....	Moroleon.....	Id.
Cútaró.....	Acámbaro.....	Ranchería.
Cútucuas.....	Moroleon.....	Rancho.
Chamaeua.....	Abasolo.....	Id.
Chamacuemas.....	La Paz.....	Id.
Chamacuero.....	Acámbaro.....	Ranchería.
Charándaro.....	Uriangato.....	Rancho.
Chupícuaro.....	Acámbaro.....	Pueblo.
Churípico.....	Pénjamo.....	Rancho.
Eménguaró.....	Salvatierra.....	Pueblo.
Eménguaró.....	Yuriria.....	Id.
Garambullo.....	Santa Cruz.....	Hacienda.
Guanajuato.....	Guanajuato.....	Ciudad.
Guancimitiro.....	Valle de Santiago.....	Rancho.
Guanguetiro.....	Pénjamo.....	Id.
Guarapo.....	Valle de Santiago.....	Id.
Guaricho.....	Romita.....	Id.
Huagüemba.....	Uriangato.....	Id.
Huagüemba.....	Yuriria.....	Id.
Huanímaro.....	Huanímaro.....	Pueblo.
Huarimbóndiro.....	Yuriria.....	Rancho.
Huatzimitiro.....	Pueblo Nuevo.....	Hacienda.
Huindure.....	Purísima del Rincon.....	Rancho.
Huitzatarito.....	Abasolo.....	Id.
Huitzátaro.....	Id.....	Id.
Íramuco.....	Acámbaro.....	Hacienda.
Irapuato.....	Irapuato.....	Villa.
Inchamácuro.....	Acámbaro.....	Ranchería.
Jaripitio.....	Irapuato.....	Congregacion.
Jerécuaro.....	Jerécuaro.....	Villa.

NOMBRES.	Municipalidad á que pertenecen.	Categoría
Maravatío.....	Maravatío.....	Pueblo.
Maravatío.....	Salvatierra.....	Hacienda.
Mejiamora.....	La Luz.....	Mineral.
Ocurio.....	Yuriria.....	Rancho.
Pamaceo.....	Moroleon.....	Id.
Parácuaro.....	Acámbaro.....	Ranchería.
Parangarico.....	Yuriria.....	Pueblo.
Paranguero.....	Valle de Santiago.....	Hacienda.
Pejo.....	Salvatierra.....	Pueblo.
Pénjamo.....	Pénjamo.....	Villa.
Petemoro.....	Jerécuaro.....	Rancho.
Piniguan.....	La Paz.....	Id.
Piñicuro.....	Moroleon.....	Pueblo.
Puquichapio.....	Yuriria.....	Rancho.
Puriancúaro.....	Jerécuaro.....	Id.
Puroagua.....	Id.....	Hacienda.
Puroagiuta.....	Id.....	Pueblo.
Silao.....	Silao.....	Ciudad.
Sorumbo.....	Irapuato.....	Rancho.
Tacambarillo.....	Jerécuaro.....	Hacienda.
Tarandacuao.....	Tarandacuao.....	Pueblo.
Tarengo.....	Pénjamo.....	Rancho.
Tarétan.....	Irapuato.....	Id.
Tarimoro.....	Tarimoro.....	Pueblo.
Temascatio.....	Salamanca.....	Hacienda.
Tumbiscatiro.....	Pénjamo.....	Rancho.
Tupatara.....	Cuerámaro.....	Hacienda.
Uriangato.....	Uriangato.....	Pueblo.
Urileo.....	Salvatierra.....	Id.
Uruétara.....	Salamanca.....	Hacienda.
Vinguinero.....	La Paz.....	Rancho.
Xichú.....	Xichú.....	Mineral.
Yástiro.....	Pueblo Nuevo.....	Hacienda.
Yaripeo.....	Acámbaro.....	Id.
Yuriria.....	Yuriria.....	Villa.
Zatemayé.....	Jerécuaro.....	Hacienda.

## AMONEDACION.

Las autoridades de la ciudad de Guanajuato mandaron establecer la acuñacion que comenzó á fines de Diciembre de 1812, terminando las labores, por haberse mandado suspender el 15 de Mayo de 1813. En Abril de 1821 se abrió de nuevo la Casa para proveer de numerario al ejército independiente.

AÑOS.	Oro.	Plata.	Cobre.	Totales.
En 1812 y 1813.....	.....	311,125 0 0	.....	311,125 0 0
„ 1821.....	.....	291,450 0 0	.....	291,450 0 0
„ 1822.....	.....	390,228 0 0	.....	390,228 0 0
„ 1823.....	.....	502,358 0 0	.....	502,358 0 0
„ 1824.....	.....	587,312 0 0	.....	587,312 0 0
De Enero á Setiembre de 1825.....	.....	401,673 0 0	.....	401,673 0 0
De Setiembre de 1825 á Junio de 1826.....	.....	540,046 5 0	.....	540,046 5 0
Ejercicio fiscal de 1826 á 1827.....	.....	933,011 5 0	.....	933,011 5 0
De 1827 á 1828.....	5,584 0 0	1,404,060 0 0	.....	1,409,644 0 0
De 1828 á 1829.....	105,208 0 0	1,796,876 0 0	.....	1,902,084 0 0
De Julio á Diciembre de 1829.....	31,728 0 0	1,097,250 0 0	.....	1,128,978 0 0
En 1830.....	143,824 0 0	2,417,300 0 0	.....	2,561,124 0 0
„ 1831.....	84,632 0 0	2,198,250 0 0	.....	2,282,882 0 0
„ 1832.....	197,328 0 0	2,555,200 0 0	.....	2,752,528 0 0
„ 1833.....	211,256 0 0	2,995,000 0 0	.....	3,206,256 0 0
„ 1834.....	200,448 0 0	2,532,500 0 0	.....	2,732,948 0 0
„ 1835.....	175,976 0 0	2,232,000 0 0	.....	2,407,976 0 0
„ 1836.....	171,472 0 0	2,340,500 0 0	.....	2,511,972 0 0
„ 1837.....	151,024 0 0	2,857,000 0 0	.....	3,008,024 0 0
„ 1838.....	331,664 0 0	2,697,000 0 0	.....	3,028,664 0 0
„ 1839.....	331,256 0 0	3,029,000 0 0	.....	3,360,256 0 0
„ 1840.....	436,168 0 0	3,460,500 0 0	.....	3,896,668 0 0
„ 1841.....	440,540 0 0	3,296,000 0 0	.....	3,736,540 0 0
„ 1842.....	528,320 0 0	2,948,500 0 0	.....	3,476,820 0 0
„ 1843.....	382,464 0 0	2,964,200 0 0	.....	3,346,664 0 0
„ 1844.....	441,808 0 0	4,219,900 0 0	.....	4,661,708 0 0
„ 1845.....	345,172 0 0	4,040,530 0 0	.....	4,385,702 0 0
„ 1846.....	299,264 0 0	4,025,859 0 0	.....	4,325,123 0 0
„ 1847.....	430,408 0 0	6,004,500 0 0	.....	6,434,908 0 0
„ 1848.....	582,000 0 0	7,073,400 0 0	.....	7,655,400 0 0
„ 1849.....	587,784 0 0	7,773,650 0 0	.....	8,361,434 0 0
„ 1850.....	709,472 0 0	7,801,300 0 0	.....	8,510,772 0 0
„ 1851.....	606,022 0 0	7,011,750 0 0	.....	7,617,772 0 0
„ 1852.....	746,956 0 0	7,625,650 0 0	.....	8,372,606 0 0
A la vuelta.....	8,677,778 0 0	100,859,718 2 0	.....	109,537,496 2 0

AÑOS.	Oro.	Plata.	Cobre.	Totales.
De la vuelta.....	8,677,778 0 0	100,859,718 2 0	.....	109,537,496 2 0
1853.....	723,078 0 0	6,245,922 0 0	.....	6,969,000 0 0
1854.....	450,288 0 0	5,029,700 0 0	.....	5,479,988 0 0
1855.....	555,200 0 0	4,698,800 0 0	.....	5,254,000 0 0
1856.....	479,476 0 0	4,306,524 0 0	.....	4,786,000 0 0
1857.....	566,600 0 0	4,747,300 0 0	.....	5,313,900 0 0
1858.....	449,744 0 0	4,725,256 0 0	.....	5,175,000 0 0
1859.....	438,840 0 0	5,046,120 0 0	.....	5,484,960 0 0
1860.....	317,729 0 0	5,371,271 0 0	.....	5,689,000 0 0
1861.....	496,640 0 0	4,887,200 0 0	.....	5,383,840 0 0
1862.....	409,156 0 0	4,250,844 0 0	.....	4,660,000 0 0
1863.....	495,200 0 0	5,242,200 0 0	.....	5,737,400 0 0
1864.....	546,800 0 0	4,113,200 0 0	.....	4,660,000 0 0
1865.....	488,000 0 0	3,572,000 0 0	.....	4,060,000 0 0
1866.....	388,000 0 0	3,673,000 0 0	.....	4,061,000 0 0
1867.....	374,000 0 0	3,708,000 0 0	.....	4,082,000 0 0
1868.....	436,000 0 0	3,719,000 0 0	.....	4,155,000 0 0
1869.....	326,000 0 0	5,947,000 0 0	.....	6,273,000 0 0
1870.....	411,000 0 0	3,559,000 0 0	.....	4,000,000 0 0
1871.....	403,000 0 0	4,072,000 0 0	.....	4,475,000 0 0
1872.....	379,000 0 0	4,191,000 0 0	.....	4,570,000 0 0
1873.....	333,000 0 0	3,867,000 0 0	.....	4,200,000 0 0
1874.....	470,000 0 0	3,921,000 0 0	.....	4,391,000 0 0
1875.....	311,000 0 0	4,267,000 0 0	.....	4,578,000 0 0
1876.....	289,000 0 0	4,308,976 0 0	.....	4,597,976 0 0
1877.....	302,000 0 0	4,501,000 0 0	.....	4,803,000 0 0
1878.....	260,300 0 0	4,438,000 0 0	5,764 0 0	4,704,064 0 0
1879.....	164,040 0 0	4,505,000 0 0	.....	4,669,040 0 0
1880.....	147,500 0 0	4,249,500 0 0	8,900 0 0	4,405,900 0 0
1881.....	98,180 0 0	4,110,000 0 0	.....	4,208,180 0 0
1882.....	80,400 0 0	4,254,500 0 0	.....	4,334,900 0 0
1883.....	74,100 0 0	4,233,500 0 0	.....	4,307,600 0 0
1884.....	35,960 0 0	4,815,500 0 0	.....	4,851,460 0 0
1885.....	53,200 0 0	4,930,000 0 0	.....	4,983,200 0 0
1886.....	21,800 0 0	4,258,000 0 0	.....	4,279,800 0 0
De Enero de 1887 á 30 de Junio del mismo año.....	8,900 0 0	1,953,500 0 0	.....	1,962,400 0 0
Totales generales.....	20,490,909 0 0	254,577,531 2 0	14,664 0 0	275,083,104 2 0

### NOTAS HISTORICAS SOBRE EL ORIGEN DE GUANAJUATO.

Poblacion de la Intendencia en 1803, 517,300.	Poblacion actual, 1,007,116.
Extension antigua, 16,235 kilómts. cuads.	Extension actual, 20,276 kilómts cuads.
Poblacion antigua por kilm. cuadrado, 31.38.	Poblacion actual por kilm. cuadrado, 49.67.

*Etimología.*—La palabra Guanajuato, Quanasuato, es de origen tarasco, y se compone de *huato*, terminacion de lugar, compuesta de *huata*, monte ó

cerro, y la letra *o*, final que indica lugar, y además de *quanas*, rana. *Cerro ó montaña de la rana*, es su significacion literal.

La poblacion que forma el Estado de Guanajuato, no es de origen tan antiguo como el de los que fueron Señoríos independientes del Imperio Mexicano, Tlaxcala, Michoacan, Telóloapan y Oaxaca.

Existen al presente más de ochenta y nueve lugares en ese Estado, que llevan nombres tarascos: nombres que indican con toda seguridad que las tribus mechoacanas fueron sus fundadoras, por lo ménos en los límites de los actuales Estados de Michoacan y Guanajuato, en donde han dejado una huella que sólo podrá destruir la tendencia inflexible, á la par que inconveniente, de la moderna civilizacion, de borrar los recuerdos históricos de los primitivos pobladores de esta parte del continente americano.

Se hablan aún el otomi y el tarasco en el Estado de Guanajuato, y tal vez queden restos de los idiomas.

“La cultura de esta hermosa provincia (de Guanajuato), dice el Sr. Baron de Humboldt, que era parte del antiguo reino de Mechoacan, se debe casi enteramente á los europeos que en el siglo XVI llevaron á ella las primeras semillas de la civilizacion. En aquellas regiones setentrionales á las orillas del rio de Lerma, llamado en otro tiempo Tololotlan, fueron vencidos los pueblos errantes y cazadores, que los historiadores señalan con el nombre de Chichimecas, que pertenecian á las tribus de los indios Pames, Capuces, Samues, Mayolías, Guamanes y Guachiehiles. Al paso que estas naciones vagabundas y guerreras abandonaban el país, los conquistadores españoles llevaron á él colonias de indios mexicanos ó aztecas.”

El autor de estos pequeños apuntes históricos debe á la benevolencia del Sr. Presbítero D. Ramon Valle, la adquisicion de la obra importantísima, titulada “Efemérides guanajuatenses” por el Presbítero Lucio Marmolejo, obra ya rarísima aunque impresa en Guanajuato en 1883; de ella se reproduce á continuacion todo el capítulo relativo al origen de la poblacion de ese Estado.<sup>1</sup>

### ÉPOCA ANTERIOR Á LA CONQUISTA DE MÉXICO POR LOS ESPAÑOLES, HASTA EL SEGUNDO DECENIO DEL SIGLO XVI.

“Emprender una disertacion acerca de los primeros habitantes de la comarca donde hoy se encuentra edificada la ciudad de Guanajuato, fuera lo mismo

<sup>1</sup> Marmolejo.—“Efemérides guanajuatenses” ó datos para formar la Historia de la ciudad de Guanajuato.—1883. Tomo 1º Capítulo IV., páginas 116 á 127.

AÑOS.	Oro.	Plata.	Cobre.	Totales.
De la vuelta.....	8,677,778 0 0	100,859,718 2 0	.....	109,537,496 2 0
1853.....	723,078 0 0	6,245,922 0 0	.....	6,969,000 0 0
1854.....	450,288 0 0	5,029,700 0 0	.....	5,479,988 0 0
1855.....	555,200 0 0	4,698,800 0 0	.....	5,254,000 0 0
1856.....	479,476 0 0	4,306,524 0 0	.....	4,786,000 0 0
1857.....	566,600 0 0	4,747,300 0 0	.....	5,313,900 0 0
1858.....	449,744 0 0	4,725,256 0 0	.....	5,175,000 0 0
1859.....	438,840 0 0	5,046,120 0 0	.....	5,484,960 0 0
1860.....	317,729 0 0	5,371,271 0 0	.....	5,689,000 0 0
1861.....	496,640 0 0	4,887,200 0 0	.....	5,383,840 0 0
1862.....	409,156 0 0	4,250,844 0 0	.....	4,660,000 0 0
1863.....	495,200 0 0	5,242,200 0 0	.....	5,737,400 0 0
1864.....	546,800 0 0	4,113,200 0 0	.....	4,660,000 0 0
1865.....	488,000 0 0	3,572,000 0 0	.....	4,060,000 0 0
1866.....	388,000 0 0	3,673,000 0 0	.....	4,061,000 0 0
1867.....	374,000 0 0	3,708,000 0 0	.....	4,082,000 0 0
1868.....	436,000 0 0	3,719,000 0 0	.....	4,155,000 0 0
1869.....	326,000 0 0	5,947,000 0 0	.....	6,273,000 0 0
1870.....	411,000 0 0	3,559,000 0 0	.....	4,000,000 0 0
1871.....	403,000 0 0	4,072,000 0 0	.....	4,475,000 0 0
1872.....	379,000 0 0	4,191,000 0 0	.....	4,570,000 0 0
1873.....	333,000 0 0	3,867,000 0 0	.....	4,200,000 0 0
1874.....	470,000 0 0	3,921,000 0 0	.....	4,391,000 0 0
1875.....	311,000 0 0	4,267,000 0 0	.....	4,578,000 0 0
1876.....	289,000 0 0	4,308,976 0 0	.....	4,597,976 0 0
1877.....	302,000 0 0	4,501,000 0 0	.....	4,803,000 0 0
1878.....	260,300 0 0	4,438,000 0 0	5,764 0 0	4,704,064 0 0
1879.....	164,040 0 0	4,505,000 0 0	.....	4,669,040 0 0
1880.....	147,500 0 0	4,249,500 0 0	8,900 0 0	4,405,900 0 0
1881.....	98,180 0 0	4,110,000 0 0	.....	4,208,180 0 0
1882.....	80,400 0 0	4,254,500 0 0	.....	4,334,900 0 0
1883.....	74,100 0 0	4,233,500 0 0	.....	4,307,600 0 0
1884.....	35,960 0 0	4,815,500 0 0	.....	4,851,460 0 0
1885.....	53,200 0 0	4,930,000 0 0	.....	4,983,200 0 0
1886.....	21,800 0 0	4,258,000 0 0	.....	4,279,800 0 0
De Enero de 1887 á 30 de Junio del mismo año.....	8,900 0 0	1,953,500 0 0	.....	1,962,400 0 0
Totales generales.....	20,490,909 0 0	254,577,531 2 0	14,664 0 0	275,083,104 2 0

### NOTAS HISTORICAS SOBRE EL ORIGEN DE GUANAJUATO.

Poblacion de la Intendencia en 1803, 517,300.	Poblacion actual, 1,007,116.
Extension antigua, 16,235 kilómts. cuads.	Extension actual, 20,276 kilómts cuads.
Poblacion antigua por kilm. cuadrado, 31.38.	Poblacion actual por kilm. cuadrado, 49.67.

*Etimología.*—La palabra Guanajuato, Quanasuato, es de origen tarasco, y se compone de *huato*, terminacion de lugar, compuesta de *huata*, monte ó

cerro, y la letra *o*, final que indica lugar, y además de *quanas*, rana. *Cerro ó montaña de la rana*, es su significacion literal.

La poblacion que forma el Estado de Guanajuato, no es de origen tan antiguo como el de los que fueron Señoríos independientes del Imperio Mexicano, Tlaxcala, Michoacan, Telóloapan y Oaxaca.

Existen al presente más de ochenta y nueve lugares en ese Estado, que llevan nombres tarascos: nombres que indican con toda seguridad que las tribus mechoacanas fueron sus fundadoras, por lo ménos en los límites de los actuales Estados de Michoacan y Guanajuato, en donde han dejado una huella que sólo podrá destruir la tendencia inflexible, á la par que inconveniente, de la moderna civilizacion, de borrar los recuerdos históricos de los primitivos pobladores de esta parte del continente americano.

Se hablan aún el otomi y el tarasco en el Estado de Guanajuato, y tal vez queden restos de los idiomas.

“La cultura de esta hermosa provincia (de Guanajuato), dice el Sr. Baron de Humboldt, que era parte del antiguo reino de Mechoacan, se debe casi enteramente á los europeos que en el siglo XVI llevaron á ella las primeras semillas de la civilizacion. En aquellas regiones setentrionales á las orillas del rio de Lerma, llamado en otro tiempo Tololotlan, fueron vencidos los pueblos errantes y cazadores, que los historiadores señalan con el nombre de Chichimecas, que pertenecian á las tribus de los indios Pames, Capuces, Samues, Mayolías, Guamanes y Guachiehiles. Al paso que estas naciones vagabundas y guerreras abandonaban el país, los conquistadores españoles llevaron á él colonias de indios mexicanos ó aztecas.”

El autor de estos pequeños apuntes históricos debe á la benevolencia del Sr. Presbítero D. Ramon Valle, la adquisicion de la obra importantísima, titulada “Efemérides guanajuatenses” por el Presbítero Lucio Marmolejo, obra ya rarísima aunque impresa en Guanajuato en 1883; de ella se reproduce á continuacion todo el capítulo relativo al origen de la poblacion de ese Estado.<sup>1</sup>

### ÉPOCA ANTERIOR Á LA CONQUISTA DE MÉXICO POR LOS ESPAÑOLES, HASTA EL SEGUNDO DECENIO DEL SIGLO XVI.

“Emprender una disertacion acerca de los primeros habitantes de la comarca donde hoy se encuentra edificada la ciudad de Guanajuato, fuera lo mismo

<sup>1</sup> Marmolejo.—“Efemérides guanajuatenses” ó datos para formar la Historia de la ciudad de Guanajuato.—1883. Tomo 1º Capítulo IV., páginas 116 á 127.

que entrar en la difícil cuestión relativa al origen de los primeros pobladores del continente americano; y sería, por otra parte, ajeno de nuestro propósito, pues que, como lo indica el nombre de nuestro libro, su objeto se limita únicamente á dar á conocer aquellas noticias que, directa ó indirectamente, se refieran á la mencionada ciudad, cuya existencia, aunque anterior á lo que generalmente se ha creído, es no obstante, demasiado moderna respecto á la venida de aquellos primeros habitantes.

Nos limitaremos por lo mismo, en lo que toca á este asunto, á decir lo siguiente:

Los chichimecos ó chichimecas habitaron desde la más remota antigüedad de que hay memoria, los países situados hácia el Norte de América, estableciendo allí un gran imperio: en el año de 583 de la era cristiana, se rebelaron contra el Jefe de esta nación dos grandes señores de la Corte, que sostuvieron una prolongada guerra para apoderarse del trono; pero vencidos al fin, tuvieron que huir hácia el Sur, y fundaron el imperio tolteca, que también hubo de llegar á un alto grado de esplendor y de poder; al cabo de muchos años de prosperidad, comenzó este imperio á sufrir grandes calamidades y revoluciones, á fines del siglo XI; y su total ruina quedó consumada en el año de 1,116: vencido el jefe tolteca, abandonó su reino y emprendió su fuga hácia la Côte chichimeca, de donde eran originarios sus antepasados: allí hizo formal cesión de sus derechos al trono á favor del monarca de aquella nación, y, aceptada por éste, designó á su hermano Xolotl para que fuera á ocuparlo: éste marchó desde luego con tal objeto, á la cabeza de respetables fuerzas, se apoderó de todo el territorio, y sujetó á los revoltosos que habían destruido la monarquía.

Este rey gobernó con gran prudencia y fortuna, así es que su nuevo reino prosperó de un modo extraordinario, hasta el grado de que algunos grandes señores de países vecinos, como fueron los jefes otomíes y tecpanecas, viniesen á solicitar con él alianzas de familia. Entre estos fué notable Acolhuatzin, Señor de Atzacapotzalco, á quien se dió por esposa la hija mayor del rey; y se consideraron los chichimecas tan honrados con esta alianza, que, desde entonces, en vez de este nombre tomaron el de acolhuas, y el reino se llamó Acolhuacan.

Sin embargo, algunos chichimecas se disgustaron por tales sucesos, y se originó de aquí una completa división entre ellos: los que se llamaron Acolhuas se extendieron ocupando el Valle de México, y casi todo el territorio que fué después imperio de Moctezuma: dominaron allí hasta la llegada de los aztecas ó mexicanos, por los cuales fueron poco á poco casi completamente absor-

bidos; quedándoles, no obstante, al venir los españoles, el reino de Texcoco que á la sazón estaba gobernado por el célebre Ixtlixochitl, quien bautizado después de la conquista, recibió el nombre de D. Fernando de Alva, Señor de Texcoco.

Los otros chichimecas, que conservaron este nombre, no queriendo reducirse á una vida civilizada, adoptaron mejor una libertad que, confundíendose con la barbarie, los hacía vivir en los bosques, buscando las bestias salvajes para la caza. Estos fueron los primeros pobladores de la ciudad de Guanajuato.

Ellos, á la manera de los árabes, andaban siempre por estas comarcas, haciendo á todos cuantos trataban de oponérseles, una guerra tumultuaria, en tropas desbandadas, á que no era posible resistir. Todo el poder de Moctezuma y de sus antecesores fué ineficaz para sujetarlos; y los mismos españoles, como veremos adelante, no pudieron conseguirlo en 73 años de continuas guerras, lográndolo al fin, por medio de la predicación de los misioneros, más bien que por la fuerza de las armas.

“No moraban, dice un autor, en algún lugar fijo, sino el tiempo que tenían en él frutas silvestres de que alimentarse; completamente desnudos, ligerísimos en la fuga, y tan diestros y certeros en el manejo del arco al acometer como al huir, lo que celebraban tanto los Romanos en los antiguos Partos.”

Pero á pesar de esto, los chichimecas que habitaban las regiones confinantes con los antiguos civilizados reinos de México y de Michoacan, habían perdido algún tanto su ferocidad, se habían sometido á jefes que los gobernasen, y habían llegado á fundar algunos pueblos ó pequeñas aldeas. La principal, y como cabecera de todas, era la de Yuririapúndaro, donde residía el Jefe á quien prestaban obediencia. A la llegada de los españoles contaba ésta con 6,000 habitantes, y el caudillo que la gobernaba entonces, llamado por los antiguos historiadores el *general de los chichimecas*, recibió el bautismo y con él el nombre de D. Alonso de Sosa, siendo muy importantes los servicios que prestó después á la verdadera religión.

Las otras principales aldeas chichimecas de que se tiene noticia, eran las de Pénjamo, Coynan, Cuitzeo, los Ajos, Guastatillos, y la de Quanashuato ó Guanajuato, situada donde hoy se encuentra la Capital del Estado.

El nombre primitivo de Quanashuato es voz del idioma tarasco, que significa *Lugar montuoso de ranas*, el cual fué puesto por dos razones: la primera por la facilidad con que se propagan en la comarca esta clase de animales, como lo comprueba la denominación dada á una de las principales calles de

la ciudad, que se llama de "Cantaranas;" y como se vé hasta el día en todas las presas que no se surten del arroyo principal, cuyas aguas están impregnadas de sustancias venenosas contenidas en los desechos de las haciendas de beneficio: y la segunda y principal, por haber encontrado los indios, en una de las montañas, una enorme piedra, que semejaba la figura de una rana á la cual tributaron culto religioso; siendo tal vez este culto el origen de la existencia de la aldea chichimeca de Quanashuato, en un lugar tan escarpado y tan poco á propósito para fundar una poblacion, sin tener todavía el atractivo de la riqueza de las minas.

Alguien ha dudado de la verdad del culto tributado al peñasco semejante á la rana; más nosotros lo creemos un hecho enteramente cierto, pues además de que se halla conforme en todo con las circunstancias que llevamos referidas, y de que tenemos el respetable testimonio del Dr. D. José Guadalupe Romero, que expresamente lo asegura en su obra titulada: "Datos para escribir la historia del Obispado de Michoacan" (pág. 157); á más de esto, decimos, es constante en la historia que el culto de la rana fué, desde hace muchos siglos, uno de los que abrazó con mayor entusiasmo este pueblo supersticioso. Hé aquí como se expresa á este respecto el Lic. D. Ignacio Alvarez en su historia de México.

"En aquel tiempo (fines del siglo X), la ciudad de Teotihuacan, exaltada por la fama de sus templos, atraía hácia sí un numeroso concurso, y era por lo mismo más frecuentada que la Côte de Tollan, lo cual no veía con agrado el soberano (Mitl rey de los toltecas); y, valiéndose del gran influjo que ejercía en el ánimo de sus súbditos, emprendió la construccion de un templo que superara al de Tonatiuh Itsaqual, dedicado á una divinidad que imaginó crear para que con su carácter de novedad, atrajera la atencion de todo el pueblo. La rana, consagrada como diosa de las aguas, fué el númen que produjo el capricho del rey; y fué puesta sobre un pedestal de piedra, una figura de un palmo de longitud, hecha de oro macizo, y adornada con esmeraldas, que imitaba perfectamente al animal que acababa de recibir los honores divinos."

El objeto del rey se cumplió: el templo fué tan espléndido, que, por entonces, no tuvo semejante; los sacerdotes de la nueva diosa dieron á su culto una magnificencia inusitada, y éste se extendió en breve por todos los ángulos del reino.

No hay pues por qué extrañar que los chichimecas del siglo XV conservaran la tradicion, y siguieran el ejemplo de sus antepasados.

La existencia de esta aldea de Quanashuato, anterior á la conquista de Mé-

xico, ha sido generalmente ignorada; pero los datos con que se demuestra son de mucho peso. Es el primero, el mismo culto supersticioso tributado á la rana, de que acabamos de hablar, pues parece probable que donde estaba el númen allí se reunieran, por lo ménos, algunos de sus adoradores: es el segundo, el nombre de la ciudad, pues no es de suponer que á un lugar que fuera español desde su primitivo origen, dejara de ponérsele un nombre tambien español, como en efecto se verificó en los muchos que se encuentran en ese caso: es el tercero, el haberse hallado en las inmediaciones, señales que indican la presencia de habitantes en épocas muy lejanas, como son, por ejemplo, algunas yácatas ó cuisillos en terrenos de la hacienda de Cuevas, á tres leguas de la ciudad; un esqueleto humano que se halló á bastante profundidad al abrir el canal por donde desagua, en la presa de la Olla, la llamada chica ó de San Renovato; una curiosa hacha de piedra, del uso de los indígenas, encontrada en Pastita; y algunas otras cosas semejantes: es el cuarto, la opinion del Sr. Romero, que lo indica en su obra arriba citada, al comenzar el artículo relativo á Guanajuato: es el quinto, y que no admite réplica, el manuscrito verdaderamente precioso, hoy publicado ya por la Sociedad Mexicana de Geografía y Estadística, titulado: "Historia de la conquista de la Nueva Galicia en la América Septentrional," el cual fué escrito á mediados del siglo pasado por el célebre D. Matías de la Mota Padilla; está formado con los datos más precisos y fidedignos, como lo es, entre otros, un cronicon que escribió en 1650, el P. Fr. Antonio Tello, del órden de San Francisco; menciona varias veces el antiguo pueblo de Guanajuato, describe algunos pormenores de su conquista por Nuño de Guzman, y afirma que, reunidos sus habitantes con los de otros puntos que refiere, formaban el número 6,000 chichimecas; todo lo cual irémos manifestando adelante, más extensamente, en las efemérides respectivas: y es el sexto, por último, el testimonio de una persona respetabilísima,<sup>1</sup> que nos asegura haber visto en el archivo general de la nacion, un documento en que se habla, aunque incidentalmente, de la rendicion del cacique de Guanajuato á los españoles.

Llama la atencion de muchos, que el nombre de esta aldea se derive del tarasco, y no del idioma que hablaban sus habitantes; pero esto no es una cosa rara y sin ejemplo, pues no es remoto encontrar, aun en países de Europa, en puntos fronterizos de alguna nacion, nombres de poblaciones que tengan su origen en el idioma de la respectiva vecina; y lo que hoy forma el Estado de

<sup>1</sup> El Illmo. Sr. Obispo de Leon, Dr. y Maestro Don José María de Jesus Diez de Sollano y Dávalos.

Guanajuato, era, cabalmente; la frontera entre los chichimecas y los tarascos. Es esto tanto más natural en el caso que nos ocupa, cuanto que los tarascos aventajaban con mucho á sus vecinos en ciencia y en ilustracion; y por lo mismo nada tiene de particular que fueran ellos quienes, á veces, daban nombre á diversos objetos y pueblos de sus colindantes. Así vemos que, no sólo la entónces pobre aldea de Guanajuato, sino la misma capital chichimeca, Yuririapúndaro, deriva tambien su nombre del tarasco, el cual significa "*laguna de sangre*;" y lo que es más notable, el país entero de los tarascos, Michoacan, tampoco hace venir su denominacion del idioma de sus habitantes, sino del que hablaban sus más civilizados y poderosos vecinos los mexicanos, cuyo nombre equivale en castellano á "*tierra de pescado*."

El hecho, por otra parte, es incuestionable, pues que la terminacion misma de la palabra que nos ocupa, no deja duda ninguna de su origen tarasco, por ser enteramente igual á la de multitud de pueblos que, evidentemente, derivan su nombre de aquel idioma, como son por ejemplo Irapuato, Villachuato, Zuruuato, Tanhuato, Tarecuato, Uraruato, Zacapuato y otros muchísimos.

El periódico titulado "el A B C del Progreso" (pág. 121), nos da á conocer el pormenor del significado del tan repetido nombre de que venimos hablando. Hé aquí como se expresa:

"El nombre primitivo de nuestra capital fué *Quanashuato*, que, segun algunos etimologistas, viene del *tarasco* y significa *lugar montuoso de ranas*; pues se compone de las palabras *Quanas*, que en castellano quiere decir *ranas* y *huato*, algo montuoso. Pero agregando que en dicho idioma la partícula *to* indica el lugar donde abunda alguna cosa, resulta que la palabra *Quanashuato* expresa *lugar montuoso de ranas ó donde abundan ranas*; palabra que se adulteró más tarde, convirtiéndose en *Quanaxuato*, y por último, en *Guanajuato*, como hoy se usa.

¿Pero en qué época, y con qué motivo pudo verificarse que los tarascos pusieran este nombre, cuando la historia nos asegura que jamás dominaron en territorio chichimeca? Cuestion difícil á la verdad; nosotros, no obstante, hemos hallado una pequeña luz que algun tanto disipa las tinieblas que rodean este remoto suceso, y la ofrecemos desde luego á la vista de nuestros lectores.

Sabido es que, á la venida de los españoles, el imperio de Moctezuma II ó Xocoyotzin, si bien habia adquirido inmensos territorios hácia el Sur y hácia el Oriente, no habia podido avanzar un sólo paso por el Norte, ocupado desde Tula por otomíes, y desde un punto medio entre Querétaro y Apaseo por

los chichimecas; mas no sucedió lo mismo en los reinados de algunos de sus antecesores: éstos nunca avanzaron tanto sus conquistas hácia los demas rumbos como Moctezuma II; pero, hácia el Norte, llegaron á dominar por algun tiempo á los otomíes, y á penetrar en son de guerra al país de los chichimecas, aunque siempre con mal éxito, y teniendo que retroceder derrotados.

La más memorable quizá de estas expediciones fué la emprendida por Moctezuma I, ó Ilhuicamina, poco antes de mediar el siglo XV, llevando á los tarascos en clase de aliados con el objeto de extender hácia el Norte sus dominios. En ella la fortuna le fué favorable, los otomíes quedaron subyugados, Querétaro conquistado, y la frontera de los chichimecas momentáneamente invadida.

En la estadística de Querétaro (pág. 20), obra escrita por D. Antonio Septien y Villaseñor, y recientemente publicada, se refieren estos sucesos con diversos pormenores, y se asienta que ámbas tribus conquistadas, al ocupar la aldea otomí de Querétaro, le impusieron, cada una en su propio idioma, un nombre que en castellano significa "lugar donde se juega á la pelota," el cual en mexicano se dice *tlacho* ó *taxco*, y en tarasco Querétaro, habiendo sido este último el que prevaleció despues de la venida de los españoles.

Sentados, pues, estos hechos, nada más lógico que inferir que al penetrar los aliados al territorio chichimeca, impusieron los tarascos su nombre á Guanajuato, habiendo hecho tal vez lo mismo los mexicanos; pero subsistiendo tan sólo el dado por aquellos, así como en Querétaro. Y desde entónces, sin duda, datan tambien los otros nombres indígenas que existen en la ciudad, tarascos unos y mexicanos otros, como son por ejemplo Púquero, que antes se llamó Púcaro y primitivamente Púquio; Paxtitlan, hoy Pastita; Tamatzuca y Tepetatlapan, hoy Tepetapa, barrios los cuatro pertenecientes al casco de la poblacion; Temescuitate, cerro y calle en la misma; Chichíndaro, ojo de agua dulce en el mineral de Sirena; Puripitate, cerro en el de Santa Ana, etc.

Ignoramos el significado de varios de estos nombres, siéndonos conocidos únicamente los de Púquio, Paxtitlan y Tepetatlapan: el primero quiere decir "salto del tigre," el segundo "lugar de paxtle," y el tercero "pequeño llano sobre cerro."

En 1446, segun los más exactos cómputos, tuvo lugar la conquista de los otomíes por Moctezuma I; y por consiguiente, hácia la misma época, muy poco más ó ménos, hubo de recibir Guanajuato el nombre con que lo designaron los tarascos.

Una investigacion nos resta únicamente que emprender para concluir este capítulo: ¿cuál fué el lugar exacto que ocupó Quanashuato? ¿Fué precisamente

algun punto de la vasta extension de terreno que cubren hoy los edificios de la capital y de sus suburbios?

Creemos que sí, y conjeturamos que ese lugar exacto no es otro que el actual barrio de Pastita, fundados en las razones que vamos á manifestar.

El nombre de ese lugar es la primera, pues como ya dijimos primitivamente se llamó Paxtitlan, voz mexicana sin duda alguna; y aunque no es este el único en la ciudad que tenga nombre indígena, tampoco es el presente el único fundamento de nuestra conjetura: es la segunda el haber sido en ese lugar donde se encontró la hacha de que poco antes hemos hablado: es la tercera, el ser éste el único punto de la poblacion en donde hasta hoy viven algunos indios de raza pura, que conservan muchas de sus costumbres y el uso de su antiguo idioma: es la cuarta, el hallarse situada en ese barrio la montaña denominada "cerro del Meco," ó sea del chichimeco, nombre que le fué puesto por los primeros españoles, despues que establecieron el Real de Santa Fe de Guanajuato, porque los indígenas aparecian allí frecuentemente para hostilizar á los nuevos pobladores, habiendo intentado más de una vez, como veremos luego, incendiar el naciente pueblo; y parece probable que, si los chichimecas emprendian de preferencia sus excursiones por este punto, seria porque de él, como de su antiguo hogar, conservarían más recuerdos y simpatías: es la quinta, la antiquísima costumbre que todavía observan los indígenas del rumbo de Dolores y de S. Miguel, y principalmente los de Tequisquiapan, de venir á radicarse á Pastita, como á punto que les es familiar desde tiempo inmemorial, todo el tiempo de las secas, para ganar allí la subsistencia, vendiendo agua y leña; es la sexta, por fin, el haber por todo el rumbo que nos viene ocupando, rocas de formas muy caprichosas que hacen presumir, como muy fácil, el que haya estado allí la piedra que semejava la figura de una rana, de que habla el Dr. Romero, y á la cual tributaban los indios culto religioso.

En efecto, allí se encuentra la gran roca conocida con el nombre de "el baldoquin," situada en el camino de Sirena, que parece que va á precipitarse estruendosamente hasta el fondo del barranco: en la cumbre del mencionado cerro del Meco, hay otras muchas notables, llamando la atencion entre otras la "peña volada," acerca de la cual leemos lo que sigue en el periódico titulado *El Monitor Republicano*, que se publica en México, al hablar éste de los truenos subterráneos de 1874.

En cuanto á la *pedra volada* del cerro del Meco, el efecto es curioso y divertido, pero no ofrece interes. La *degradacion* de las rocas, debida á las influencias atmosféricas, ha dado por resultado, en la cumbre del cerro, un con-

junto de durísimas y gigantescas piedras, sobre las cuales descansa, sin estar á ellas unida, una gran roca en equilibrio inestable, y la cual oscila hácia todos lados con el más ligero impulso, pero sin llegar á caer nunca, debido todo á la forma curva que debe servirle de base; esta piedra, con las vibraciones del suelo, se movia naturalmente y parecia *que bailaba*, segun la expresion de los campesinos.

Hay, por último, otras rocas más abajo que las anteriores, en la falda del mismo cerro; pero no en la parte que se observa desde el centro de la ciudad, sino en la opuesta, dos de las cuales, vistas desde el camino del socavon de de Sirena, y principalmente desde la presa de la fundicion de Pastita, dan idea enormes ranas que asoman su cabeza por el borde de una pequeña planicie que allí existe; ¿seria acaso alguna de éstas la que adoraron los indios? muy léjos nos hallamos de pretenderlo; pero sí repetimos como muy probable, nuestra conjetura de haber estado situada la aldea de Quanashuato donde hoy se encuentra el barrio de Pastita.

Pues siendo así todo lo que llevamos referido ¿por qué se cuenta la fundacion de Guanajuato, como todos lo saben, únicamente desde 1554; y por qué tambien, al donar á un conquistador el sitio que hoy ocupa la ciudad, se le llama una sierra espesa y despoblada? La razon de ambas cosas es porque los chichimecas abandonaron sus hogares desde el momento en que sintieron en sus cuellos el yugo de la conquista, y, resueltos á no soportarlo, se retiraron á los montes para hacer á los invasores una guerra sin tregua, desapareciendo por esto en muchas partes aun los vestigios de sus antiguas habitaciones: á lo cual se agrega que los indígenas, para construir sus aduares, no habian destruido, ni aun menoscabado, la magnífica arboleda que cubrian uestras montañas, la cual encontraron vírgen los españoles al establecer sus reales en 1554.

Parece, pues, fuera de cuestion, que el origen primitivo de Guanajuato es bien anterior á la época de la conquista de México, que quedó consumada el 13 de Agosto de 1521."

**DIVISION TERRITORIAL Y NUMERO APROXIMADO DE HABITANTES**

**DEL ESTADO DE GUANAJUATO.**

Capital.....	Guanajuato.
Residencia del Gobierno.....	Guanajuato.

## PARTIDO DE GUANAJUATO.

## MUNICIPALIDAD DE GUANAJUATO.

*Situación.*—Está situada á los 21°00'15" de latitud Norte, y á los 01°48'04" de longitud Oeste del meridiano de México.

*Altitud.*—La altura sobre el nivel del mar es de 2,069 metros ó sean 2,469 varas.

<i>Ciudades.</i>		Habitantes.
1 Guanajuato.....		52,112
<i>Minerales.</i>		
1 Santa Ana.....		1,000
2 San Bruno.....		421
3 La Barragana.....		42
4 San Bartolo.....		39
5 Cata.....		823
6 La Cebada.....		167
7 Cardones.....		118
8 Cedro.....		242
9 Camacho.....		67
10 Canales.....		27
11 Calderones.....		351
12 El Capulin.....		100
13 La Calera.....		41
14 Camino nacional.....		1,101
15 Encinillas.....		10
16 La Fragua.....		456
17 La Loca.....		119
18 Los Llanitos.....		406
19 Marfil.....		4,637
20 Mellado.....		2,863
21 El Nayal.....		401
22 Monte de San Nicolás.....		710
23 La Oscura.....		24
Al frente.....		66,277

	Habitantes.
Del frente.....	66,277
24 La Purísima.....	112
25 Peregrina.....	993
26 Peñafiel.....	3
27 Rayas.....	1,533
28 San Rafael.....	86
29 Santa Rosa.....	601
30 Sirena.....	322
31 Tajo de Dolores.....	203
32 Valenciana.....	2,214
33 Villalpando.....	665
34 San Nicolás del Cubo.....	522

*Congregaciones.*

1 El Zangarro.....	526
--------------------	-----

*Haciendas de campo.*

1 Burras.....	101
2 Cuevas.....	162
3 Guadalupe.....	315
4 Purísima.....	300
5 San José del Rodeo.....	583
6 San Juan del Rodeo.....	250
7 Santa Fe de la Saucedá.....	177
8 La Trinidad.....	246
9 Santa Teresa.....	283

*Ranchos.*

1 Arroyo hondo.....	156
2 Agua Colorada.....	129
3 San Antonio.....	29
4 Angostura.....	42

A la vuelta.....	76,830
------------------	--------

Habitantes.

	Habitantes.
De la vuelta.....	76,830
5 Barrera.....	26
6 La otra Banda.....	183
7 Barranca.....	57
8 Buenavista.....	59
9 La Carbonera.....	302
10 Ciénega del pedregal.....	112
11 Camote de arriba.....	92
12 Camote de abajo.....	47
13 Cajones.....	161
14 Cervera.....	265
15 Capulin.....	209
16 Ciénega.....	181
17 Calderon.....	26
18 Codornices.....	57
19 El Castillo.....	11
20 Coyote de arriba.....	154
21 La Cruz.....	75
22 Cerrito.....	29
23 La Ceja.....	150
24 La Capilla.....	490
25 Cañada de Bustos.....	82
28 El Capulin.....	116
27 Cebolletas.....	213
28 Ciénega.....	139
29 Cañada de las flores.....	314
30 La Concepcion.....	118
31 La Calera.....	26
32 Cieneguita.....	81
33 Calvillo.....	506
34 Cañada de la Virgen.....	28
35 Las Cuestecitas.....	11
36 El Cerrito.....	19
37 Cajon del Cedro.....	15
38 Cuevita.....	48

Al frente..... 81,232

Habitantes.

	Habitantes.
Del frente.....	81,232
39 Cueva del Cedro.....	57
40 Ciénega de Negros.....	67
41 Cajon.....	68
42 El Chorro.....	163
43 Chapin de arriba.....	83
44 Chapin de abajo.....	115
45 Chocolate.....	123
46 Durazno.....	181
47 Santo Domingo.....	150
48 Enmedio.....	181
49 Encinal.....	118
50 El Fraile.....	33
51 Guachimole.....	136
52 Gutiérrez.....	85
53 Gritería.....	206
54 Las Golondrinas.....	44
55 La Haciendita.....	67
56 La Huerta 1ª.....	20
57 La Huerta 2ª.....	87
58 San Juan.....	97
59 Los Juárez.....	134
60 Juan Tomás.....	43
61 La Junta.....	162
62 El Limon.....	104
63 Lobera.....	70
64 La Lima.....	102
65 Lagunillas.....	133
66 El Laurel.....	165
67 Llanitos de la Fragua.....	293
68 Maluco.....	280
69 Molino de Animas.....	132
70 Molineras.....	108
71 Montecillo.....	95
72 Marisanchez.....	16

A la vuelta..... 85,150

	Habitantes.
De la vuelta.....	85,150
73 Montelongo.....	319
74 Maguey.....	43
75 Magueyal.....	92
76 Melchores.....	557
77 Mesa Cuata.....	89
78 Mesa de los Hernández.....	49
79 El Madroño.....	22
80 Mesa del Pino.....	43
81 Las Mesitas.....	13
82 San Nicolás del Chapin.....	404
83 Nuevo.....	44
84 Los Nicolases.....	151
85 El Oro.....	281
86 Ojo de Agua 1º.....	104
87 La Ordeña.....	193
88 Ojo de Agua 2º.....	125
89 La Ordeña.....	31
90 Olla de Lobos.....	124
91 Ojo de Agua de Calvillo.....	68
92 Ojo de Agua de Medina.....	141
93 Puenteillas.....	408
94 Pulque.....	200
95 La Presa.....	88
96 Paso de Perules.....	265
97 El Paso.....	2
98 La Pitaya.....	196
99 La Palma.....	198
100 La Posa.....	80
101 Pinillo.....	29
102 El Puerto.....	86
103 El Puertecito.....	27
204 Piloncillo.....	20
105 Palo Gacho.....	17
106 Picones.....	29
Al frente.....	89,688

	Habitantes.
Del frente.....	89,688
107 Potrero.....	167
108 Quinteros.....	236
109 Rancho Viejo.....	41
110 La Rinconada.....	192
111 Rosa de Castilla.....	215
112 Solano.....	100
113 Seco.....	181
114 Sombrero.....	195
115 El Sauz.....	230
116 La Soledad.....	104
117 Saucillo.....	156
118 La Tinaja.....	34
119 Tejavan.....	351
120 De los Tavares.....	37
121 Tepozan.....	135
122 La Trinidad.....	53
123 El Tablon.....	145
124 Terrero.....	129
125 Venta del Montecillo.....	298
126 Víbora.....	7
127 Viejo.....	31
128 Varal.....	58
129 Yerbabuena.....	94
130 Zapote.....	106
131 El Zorrillo.....	59
Total de habitantes.....	93,042

PARTIDO DE ACÁMBARO.

MUNICIPALIDAD DE ACÁMBARO.

*Situación.*—Está situada á los 20°01'00" de latitud Norte, y á las 01°18'42" de longitud Oeste del meridiano de México.

Villas.

Habitantes.

1 Acámbaro..... 5,990

Pueblos.

1 Iramuco..... 1,419
2 Tarandacuao..... 1,576
3 Chupícuaro..... 494
4 Tocuaro..... 480

Haciendas de campo.

1 Iramuco..... 612
2 San Diego..... 388
3 Rancho Viejo..... 350
4 San Isidro del Jaral..... 342
5 San Miguel..... 337
6 Andocutin..... 316
7 San Cristóbal..... 306
8 Jaripeo..... 279
9 San Antonio..... 261
10 Obrajuelo..... 252
11 San José..... 230
12 La Encarnacion..... 190
13 Santa Inés..... 172
14 San Nicolás..... 148
15 San Isidro..... 106
16 La Concepcion..... 95

Rancherías.

1 El Maguey..... 854
2 Parácuaro..... 720
3 Cnadrilla de Gaadalupe..... 625
4 Santiaguillo..... 555

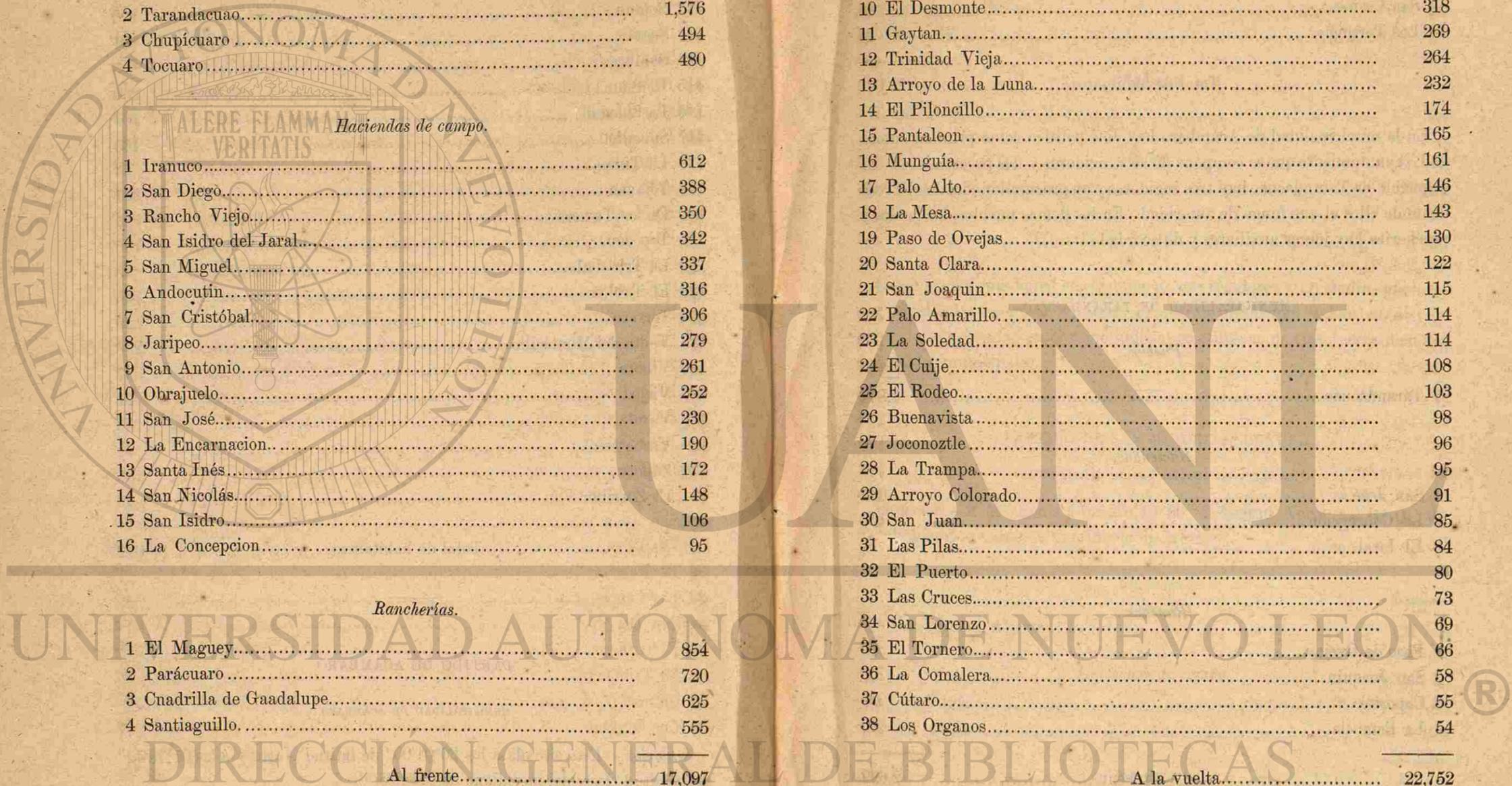
Al frente..... 17,097

Habitantes.

Del frente..... 17,097

5 San Cayetano..... 484
6 Chamacuero..... 396
7 El Jaral..... 391
8 Inchamácuero..... 360
9 El Sauce..... 342
10 El Desmonte..... 318
11 Gaytan..... 269
12 Trinidad Vieja..... 264
13 Arroyo de la Luna..... 232
14 El Piloncillo..... 174
15 Pantaleon..... 165
16 Munguía..... 161
17 Palo Alto..... 146
18 La Mesa..... 143
19 Paso de Ovejas..... 130
20 Santa Clara..... 122
21 San Joaquin..... 115
22 Palo Amarillo..... 114
23 La Soledad..... 114
24 El Cuije..... 108
25 El Rodeo..... 103
26 Buenavista..... 98
27 Joconoztle..... 96
28 La Trampa..... 95
29 Arroyo Colorado..... 91
30 San Juan..... 85
31 Las Pilas..... 84
32 El Puerto..... 80
33 Las Cruces..... 73
34 San Lorenzo..... 69
35 El Tornero..... 66
36 La Comalera..... 58
37 Cútaró..... 55
38 Los Organos..... 54

A la vuelta..... 22,752



	Habitantes.
De la vuelta.....	22,752
39 La Presa.....	51
40 La Providencia.....	50
41 Las Víboras.....	48
42 Las Jicamas.....	47
43 La Virgen.....	46
44 San Cosme.....	41
45 Las Tortugas.....	31
<hr/>	
Total de habitantes.....	23,066

En la municipalidad de Acámbaro hay Jefe político como primera autoridad; Ayuntamiento que se compone de seis regidores y dos procuradores. En el pueblo de Tarandacuao hay tres regidores y un procurador, siendo el Presidente de ellos el que funge de autoridad. En los demas pueblos, haciendas y rancherías hay jueces auxiliares y de acordada.

MUNICIPALIDAD DE TARANDACUAO.

<i>Pueblos.</i>	Habitantes.
1 Tarandacuao.....	1,844
<hr/>	
<i>Haciendas.</i>	
1 San José.....	627
2 La Concepcion.....	157
3 El Jaral.....	71

<i>Ranchos.</i>	
1 Paso de Ovejas.....	00
2 San Joaquin.....	00
3 Coporito.....	00
4 La Estancia.....	00
<hr/>	
Al frente.....	2,699

	Habitantes.
Del frente.....	2,699
5 Divisadero.....	00
6 Agua Caliente.....	00
7 Buenavista.....	00
8 La Joya.....	00
9 Cerrito Blanco.....	00
10 San Juan de Dios.....	96
11 El Tocúz.....	20

*Labores.*

1 Del Moral.....	86
------------------	----

*Sitios.*

1 Venta de la Soledad.....	122
----------------------------	-----

Total de habitantes..... 3,023

La autoridad municipal se compone de dos regidores y un síndico procurador, siendo el primero de aquellos, Presidente municipal y Jefe auxiliar de policía. La autoridad en el ramo judicial se compone de tres Jueces menores ó Alcaldes municipales.

PARTIDO DE SAN MIGUEL ALLENDE.

MUNICIPALIDAD DE SAN MIGUEL DE ALLENDE.

*Situacion.*—Está situada á los 20° 49' 30" de latitud Norte, y á los 01° 25' 37" de longitud Oeste del meridiano de México.

*Ciudades.*

	Habitantes.
1 San Miguel Allende.....	21,748

*Haciendas de campo.*

1 Angostura.....	83
2 San Agustin.....	346

A la vuelta..... 22,177

	Habitantes.
De la vuelta.....	22,752
39 La Presa.....	51
40 La Providencia.....	50
41 Las Víboras.....	48
42 Las Jicamas.....	47
43 La Virgen.....	46
44 San Cosme.....	41
45 Las Tortugas.....	31
<hr/>	
Total de habitantes.....	23,066

En la municipalidad de Acámbaro hay Jefe político como primera autoridad; Ayuntamiento que se compone de seis regidores y dos procuradores. En el pueblo de Tarandacuao hay tres regidores y un procurador, siendo el Presidente de ellos el que funge de autoridad. En los demas pueblos, haciendas y rancherías hay jueces auxiliares y de acordada.

MUNICIPALIDAD DE TARANDACUAO.

<i>Pueblos.</i>	
	Habitantes.
1 Tarandacuao.....	1,844
<i>Haciendas.</i>	
1 San José.....	627
2 La Concepcion.....	157
3 El Jaral.....	71

<i>Ranchos.</i>	
1 Paso de Ovejas.....	00
2 San Joaquin.....	00
3 Coporito.....	00
4 La Estancia.....	00
<hr/>	
Al frente.....	2,699

	Habitantes.
Del frente.....	2,699
5 Divisadero.....	00
6 Agua Caliente.....	00
7 Buenavista.....	00
8 La Joya.....	00
9 Cerrito Blanco.....	00
10 San Juan de Dios.....	96
11 El Tocúz.....	20

*Labores.*

1 Del Moral.....	86
------------------	----

*Sitios.*

1 Venta de la Soledad.....	122
----------------------------	-----

Total de habitantes..... 3,023

La autoridad municipal se compone de dos regidores y un síndico procurador, siendo el primero de aquellos, Presidente municipal y Jefe auxiliar de policía. La autoridad en el ramo judicial se compone de tres Jueces menores ó Alcaldes municipales.

PARTIDO DE SAN MIGUEL ALLENDE.

MUNICIPALIDAD DE SAN MIGUEL DE ALLENDE.

*Situacion.*—Está situada á los 20° 49' 30" de latitud Norte, y á los 01° 25' 37" de longitud Oeste del meridiano de México.

*Ciudades.*

	Habitantes.
1 San Miguel Allende.....	21,748

*Haciendas de campo.*

1 Angostura.....	83
2 San Agustin.....	346

A la vuelta..... 22,177

	Habitantes.
De la vuelta.....	22,177
3 Adjuntas.....	232
4 Banda.....	59
5 Bocas.....	397
6 Begoña.....	366
7 Cimatario.....	237
8 Calderon.....	152
9 Don Diego.....	211
10 Guerrero.....	229
11 Jalpan.....	164
12 Jesus María.....	476
13 Lejona.....	228
14 Marroquin.....	408
15 Mexiquito.....	139
16 San Miguel Viejo.....	125
17 Presa de Landeta.....	183
18 Puerto de Nieto.....	856
19 Puerto de Sosa.....	548
20 Petaca.....	404
21 Rios.....	151
22 Rincon.....	170
23 Rancho Viejo.....	592
24 Santa María.....	313
25 Tirado.....	103
26 Tlaxcalilla.....	161
27 Atotonilco.....	263

Ranchos.

1 Arreguina.....	85
2 Alcocer.....	346
3 Abrevadero.....	38
4 Antonio de las Sierras.....	76
5 Aguamiel.....	67
6 Anton de la Joya.....	114

Al frente..... 30,070

	Habitantes.
Del frente.....	30,070
7 San Antonio.....	22
8 Alonso Yañez.....	49
9 Angostura.....	73
10 Aguila.....	90
11 Allendes.....	196
12 San Sebastian Aparicio.....	61
13 Aparicio.....	148
14 Banda.....	39
15 Bandita.....	44
16 Bolza.....	36
17 Santa Bárbara.....	152
18 Burrito.....	38
19 San Benito.....	215
20 Barranquita.....	49
21 Cantera.....	181
22 Cinco Señores.....	279
23 Ciénega de Jalpan.....	106
24 Campana.....	285
25 Cañada de Leon.....	45
26 Corralejo 1º.....	153
27 Corral de piedras.....	652
28 Colorado.....	131
29 Cerrito.....	71
30 Crucita.....	89
31 Cruces.....	92
32 Cañada de Santa María.....	52
33 Cerritos.....	170
34 Cañada de Aria.....	19
35 Cruz.....	54
36 Corralejo 2º.....	34
37 Capadero 1º.....	61
38 Cañada de San José.....	42
39 El Cármen.....	267
40 Ciénega.....	261

A la vuelta..... 34,326

	Habitantes.
De la vuelta.....	34,326
41 Cabras.....	128
42 Capadero 2º.....	34
43 Clavellinas.....	83
44 Coyote.....	98
45 Castaño de Abajo.....	244
46 Lagunita.....	19
47 Lagunilla.....	305
48 La Lomita.....	122
49 Loma de Cabras.....	145
50 Los López.....	279
51 Loma de Magueyes.....	61
52 San Lucas.....	102
53 Mesa Alta.....	73
54 Merino.....	208
55 Membrillo.....	341
56 Moral.....	237
57 Maravillas.....	90
58 Montecillo de la Milpa.....	271
59 Medina.....	123
60 San Miguelito.....	78
61 Montecillo.....	82
62 Martínez.....	139
63 Maldonado.....	86
64 San Miguel Viejo.....	234
65 Molino.....	157
66 Montecillo de Nieto.....	82
67 Marroquin de abajo.....	259
68 Marroquin de arriba.....	80
69 Mesa.....	70
70 Nombre de Dios.....	122
71 Ojo de Agua.....	222
72 Ojo Ciego.....	126
73 Ocote.....	453
74 Pinolillo.....	347

Al frente..... 39,826

	Habitantes.
Del frente.....	39,826
75 Palo Blanco.....	167
76 Palmita.....	234
77 Presa de Jalpan.....	116
78 Peñuelas.....	62
79 Puerto del Aire.....	152
80 Paredon.....	215
81 Puerta.....	177
82 Patol.....	52
83 Puente del Carmen.....	188
84 Pedregal de Landeta.....	242
85 Puerto de Rico.....	263
86 Peña Blanca.....	160
87 Puertecito.....	45
88 Castaño.....	74
89 Cañada del Burro.....	192
90 Cieneguita.....	614
91 Cañas.....	252
92 Cruz del Palmar.....	525
93 Casa Blanca.....	86
94 Charco de Sierra.....	137
95 Chupadero.....	128
96 Charco Seco.....	39
97 Divisadero.....	139
98 Don Diego.....	259
99 San Damian.....	175
100 Elvira.....	66
101 Esquina.....	134
102 Encinal.....	41
103 Estancia.....	155
104 Encinos.....	45
105 Ernio.....	58
106 San Francisco.....	217
107 San Felipe.....	237
108 Tajarido.....	416

A la vuelta..... 45,888

	Habitantes.
De la vuelta.....	45,888
109 Fraile.....	294
110 San Francisco Javier.....	175
111 Fresno.....	111
112 Flores.....	149
113 Granjena.....	102
114 Gavilan.....	48
115 Guadianilla.....	155
116 Gavilanes.....	340
117 Guias.....	82
118 Huisachal.....	213
119 Hoyos.....	99
120 San Isidro.....	89
121 Doña Juana.....	501
122 Juárez.....	151
123 San Juan N.....	39
124 Don Juan.....	226
125 Juan González.....	128
126 San José Viborillas.....	95
127 Jacales.....	76
128 Loma de la Cocina.....	78
129 Laguna Escondida.....	384
130 Palo Prieto.....	48
131 Palma Gorda.....	294
132 Pozo de Baldera.....	456
133 Pozo Blando.....	23
134 Puerto de Ovejas.....	28
135 Palo Colorado.....	129
136 Rancho de García.....	87
137 Rancho Nuevo.....	135
138 Rodríguez.....	103
139 San Rafael.....	226
140 Soria.....	78
141 Santiaguillo.....	130
142 Salto de Suasnábar.....	322
Al frente.....	51,482

	Habitantes.
Del frente.....	51,482
143 Suasnábar.....	502
144 Saltito.....	62
145 Soledad.....	49
146 Sortija.....	38
147 Sidó de abajo.....	77
148 Sidó de arriba.....	62
149 Salitre.....	203
150 Salitrillo.....	52
151 Santa Fé.....	99
152 Tripas.....	98
153 Tinajita.....	164
154 Tigre.....	165
155 Tres Palmas.....	218
156 Tepetate.....	22
157 Tierrablanca.....	172
158 Talayotes.....	229
159 Talega.....	373
160 Varal.....	194
161 Viborillas.....	58
162 Venadito.....	97
163 Vivicuda.....	62
164 Virgen.....	51
165 Vergel.....	23
166 Viznaga.....	103
167 Valles.....	113
168 Zapote.....	273
169 Tovares.....	150
<i>Molinos de harina.</i>	
1 Don Diego (de vapor).....	00
2 Atotonilco (de agua).....	00
3 Mexiquito (de id.).....	00
<i>Minales.</i>	
Cañada de la Virgen.....	00
R. del Capadero.....	00
Total de habitantes.....	55,191

La primera autoridad del lugar la representa el Ciudadano Jefe Político. El H. Ayuntamiento está compuesto de seis Regidores y dos Procuradores. La Autoridad Judicial se compone de un Juez letrado y tres municipales con dos suplentes cada uno.

MUNICIPALIDAD DE CRUZ GRANDE.

<i>Pueblos.</i>	<i>Habitantes.</i>
1 Cruz grande.....	1,457
2 Copala.....	939
3 Jalapa.....	360
<i>Haciendas de ganado.</i>	
1 La Boca del rio de Nexpa.....	155
2 La Máquina.....	107
3 Achiotillos.....	75
4 Aposahualco.....	55
Total de habitantes.....	3,148

La Autoridad municipal la componen cuatro regidores y un síndico, y en los pueblos hay un agente que se denomina Comisario.

PARTIDO DE APASEO.

MUNICIPALIDAD DE APASEO.

*Situacion.*—Está situada á los 20° 31' 00" de latitud Norte, y á los 01° 15' 47" de longitud Oeste del meridiano de México.

<i>Villas.</i>	<i>Habitantes.</i>
1 Apaseo.....	1,020
<i>Pueblos.</i>	
1 San Bartolo.....	1,825
2 Paso Alto.....	1,379
Al frente.....	7,224

	<i>Habitantes.</i>
Del frente.....	7,224
3 Ixtla.....	721
4 Tenango.....	720

*Congregaciones.*

1 Mayorazgo.....	817
------------------	-----

*Haciendas de campo.*

1 Espejo.....	1,185
2 San José.....	759
3 Obrajuelo.....	597
4 Ojo de Agua.....	597
5 Cueva.....	555
6 Gamboa.....	541
7 Amiche.....	528
8 Mayorazgo.....	499
9 Saucillo.....	489
10 Labor.....	478
11 Torogui.....	465
12 Castillo.....	456
13 Sabino.....	446
14 Peñon.....	426
15 Mandujano.....	418
16 Tierra Blanca.....	363
17 Paredones.....	259
18 San Cristóbal.....	242
19 Cuachití.....	228
20 Galera.....	213
21 San Antonio.....	201
22 Obraje de Ixtla.....	194
23 Ojozarco.....	191
24 Terrero.....	184
25 Vicario.....	162

A la vuelta.....	20,158
------------------	--------

	Habitantes.
De la vuelta.....	20,158
26 Molino.....	154
27 Nopalera.....	131
28 Marroquin.....	92
29 San Nicolás.....	69
30 San Vicente.....	58
31 Rayo.....	46

*Ranchos.*

1 Nacimiento.....	380
2 San Ignacio.....	325
3 Granada.....	294
4 Rafalgar.....	293
5 Pocito.....	287
6 Punta.....	277
7 Estancia del Llano.....	267
8 Presita.....	231
9 Tinaja.....	202
10 Cueva.....	201
11 Tunal.....	200
12 Viborillas.....	192
13 Ixtla el bajo.....	178
14 Betlem.....	176
15 Calera.....	167
16 Minitas.....	166
17 Bonají.....	149
18 Saus.....	142
19 Norita.....	132
20 Orilla.....	106
21 Talayote.....	99
22 Santa Clara.....	80
23 Guadalupe.....	83
24 Soldado.....	80
25 Zapote.....	73

Al frente..... 25,488

	Habitantes.
Del frente.....	25,488
26 Durazno.....	70
27 Soledad.....	68
28 Puerto.....	66
29 Dulces Nombres.....	63
30 San Rafael.....	63
31 Benignos.....	60
32 Huilota.....	60
33 Morito.....	53
34 Tierra Alta.....	53
35 Antigua Posta.....	52
36 Realengo.....	49
37 San Antonio.....	43
38 Escobedos.....	39
39 La Luz.....	35
40 Galvan.....	31
41 Laja.....	30
42 Rancho Nuevo.....	26
43 Mono.....	24
Total de habitantes.....	26,373

En la Villa de Apeseo, cabecera de la Municipalidad, hay un Jefe político nombrado por el Gobierno del Estado, siendo al mismo tiempo Presidente del Ayuntamiento, cuya corporacion se compone de seis regidores y un síndico procurador.

En los cuatro pueblos que existen, la administracion pública está á cargo de un Jefe auxiliar por cada seccion municipal, nombrado por la Jefatura política.

PARTIDO DE YURIRIA.

MUNICIPALIDAD DE YURIRIA.

*Situacion.*—Está situada á los 20° 12' 00" de latitud Norte, y á los 01° 40' 27" longitud Oeste del meridiano de México.

<i>Villas.</i>	<i>Habitantes.</i>
1 Yuriria.....	6,178
<i>Pueblos.</i>	
1 Eménguaró.....	582
2 Ozumbilla.....	435
3 Parangarico.....	222
<i>Haciendas de campo.</i>	
1 Pastores.....	840
2 Cerano.....	959
3 Calera.....	368
4 Canario.....	648
5 Ojos de Agua.....	128
6 Puerto de Aguila.....	201
7 San José.....	342
8 San Isidro.....	720
9 Cimental.....	189
<i>Ranchos.</i>	
1 Aragon.....	232
2 Arroyo de los Sauces.....	36
3 Angostura.....	140
4 Agua Fria.....	28
5 Cuerúnero.....	309
6 Cañada.....	137
7 Crucitas.....	110
8 Cerca Ancha.....	51
9 Cerécuaro.....	272
10 Capadero.....	31
11 Ceja.....	16
12 Dormido.....	116
Al frente.....	13,290

<i>Del frente.....</i>	<i>Habitantes.</i>
13 Grangenal.....	139
14 Guadalupe.....	62
15 Haurimbóndiro.....	27
16 Chilapa.....	76
17 Huagüemba.....	82
18 Hipazote.....	24
19 Juan Lucas.....	702
20 Xocnostle.....	383
21 Joyita.....	36
22 Laguna Prieta.....	392
23 Loma.....	189
24 Llano Grande.....	47
25 Lagunilla.....	28
26 Loma Alta.....	19
27 La Virgen.....	50
28 Las Rosas.....	14
29 Moro.....	421
30 Moral.....	305
31 Moralito.....	91
32 Morales.....	155
33 Monte.....	653
34 Mesas de Serrano.....	344
35 Malpaís.....	26
36 Mina de Carlos.....	27
37 Ocurio.....	176
38 Ojo de Agua de la Yerbabuena.....	115
39 Ochomitas.....	31
40 Puquichapio.....	396
41 Porullo.....	229
42 Puerto.....	120
43 Palo Alto.....	164
44 Pozo.....	203
45 Puerto de Cerano.....	237
46 Peñuela.....	122
A la vuelta.....	19,375

	Habitantes.
De la vuelta.....	19,375
47 Pié de Puero.....	55
48 Presa.....	102
49 Purgatorio.....	115
50 Palma.....	27
51 Puentequito.....	85
52 R. Viejo de Pastores.....	270
53 R. Nuevo de Zempoala.....	136
54 Rincon de mulas.....	73
55 R. del Sauz.....	81
56 San Vicente.....	355
57 San Francisco.....	262
58 Salteador.....	28
59 San Aparicio.....	15
60 Santiaguito.....	34
61 Saucito.....	36
62 San Andrés.....	141
63 San Miguelito.....	137
64 Tinaja de Pastores.....	290
65 Timbinal.....	429
66 Tepetates.....	178
67 Tierrablanca.....	159
68 Tortugas.....	20
69 Tigre.....	255
70 Tejocote de Pastores.....	102
71 Tejocote de Calera.....	443
72 Tinaja del Coyote.....	134
73 Zapotitos.....	87
74 Zempoala.....	77
75 Zepeda.....	19
Total de habitantes.....	23,520

En la villa de Yuriria, cabecera del Distrito, reside el Jefe Político, siendo al mismo tiempo Presidente del Ayuntamiento, cuya corporacion se compone de dos Regidores y dos Síndicos procuradores.

## MUNICIPALIDAD DE SANTIAGO MARAVATIO.

<i>Pueblos.</i>		Habitantes.
1 Santiago Maravatío.....		1,645
<i>Ranchos.</i>		
1 La Joya.....		292
2 Santa Teresa.....		133
Total de habitantes.....		2,070

*Autoridades.*—Una Jefatura de Policía y medio Ayuntamiento con dos Regidores y un Síndico procurador.

## MUNICIPALIDAD DE URIANGATO.

<i>Pueblos.</i>		Habitantes.
1 Uriangato.....		3,265
<i>Ranchos.</i>		
1 Cerro.....		574
2 Deseada Grande.....		472
3 Charco.....		407
4 Derramadero.....		352
5 Comal.....		243
6 Cuitzillo.....		232
7 Lagunilla del Encinal.....		228
8 Aguacate.....		208
9 San José.....		187
10 Lagunilla del Rio.....		185
11 Huagüemba.....		148
12 Cuadrilla.....		135
A la vuelta.....		6,636

	Habitantes.
De la vuelta.....	19,375
47 Pié de Puero.....	55
48 Presa.....	102
49 Purgatorio.....	115
50 Palma.....	27
51 Puentequito.....	85
52 R. Viejo de Pastores.....	270
53 R. Nuevo de Zempoala.....	136
54 Rincon de mulas.....	73
55 R. del Sauz.....	81
56 San Vicente.....	355
57 San Francisco.....	262
58 Salteador.....	28
59 San Aparicio.....	15
60 Santiaguito.....	34
61 Saucito.....	36
62 San Andrés.....	141
63 San Miguelito.....	137
64 Tinaja de Pastores.....	290
65 Timbinal.....	429
66 Tepetates.....	178
67 Tierrablanca.....	159
68 Tortugas.....	20
69 Tigre.....	255
70 Tejocote de Pastores.....	102
71 Tejocote de Calera.....	443
72 Tinaja del Coyote.....	134
73 Zapotitos.....	87
74 Zempoala.....	77
75 Zepeda.....	19
Total de habitantes.....	23,520

En la villa de Yuriria, cabecera del Distrito, reside el Jefe Político, siendo al mismo tiempo Presidente del Ayuntamiento, cuya corporacion se compone de dos Regidores y dos Síndicos procuradores.

## MUNICIPALIDAD DE SANTIAGO MARAVATIO.

<i>Pueblos.</i>		Habitantes.
1 Santiago Maravatío.....		1,645
<i>Ranchos.</i>		
1 La Joya.....		292
2 Santa Teresa.....		133
Total de habitantes.....		2,070

*Autoridades.*—Una Jefatura de Policía y medio Ayuntamiento con dos Regidores y un Síndico procurador.

## MUNICIPALIDAD DE URIANGATO.

<i>Pueblos.</i>		Habitantes.
1 Uriangato.....		3,265
<i>Ranchos.</i>		
1 Cerro.....		574
2 Deseada Grande.....		472
3 Charco.....		407
4 Derramadero.....		352
5 Comal.....		243
6 Cuitzillo.....		232
7 Lagunilla del Encinal.....		228
8 Aguacate.....		208
9 San José.....		187
10 Lagunilla del Rio.....		185
11 Huagüemba.....		148
12 Cuadrilla.....		135
A la vuelta.....		6,636

	Habitantes.
De la vuelta.....	6,636
13 Charándaro.....	95
14 Portalitos.....	83
15 Palma.....	76
16 Garita.....	70
17 Peonía.....	60
18 Sernas.....	59
19 Palmas.....	54
20 Deseadita.....	28
21 Joyita.....	19
<hr/>	
Total de habitantes.....	7,180

Las autoridades que rigen la Municipalidad de Uriangato, son: un Jefe municipal, dos Regidores y un Síndico procurador, y además tres Jueces municipales, con la denominación de 1º 2º y 3º; también hay en la población, Jueces y Jefes auxiliares, lo mismo que en los ranchos.

PARTIDO DE CELAYA.

MUNICIPALIDAD DE CELAYA.

*Situación.*—Está situada á los 20° 31' 38" de latitud Norte y á los 01° 02' 11" de longitud Oeste del meridiano de México.

*Altitud.*—La altura sobre el nivel del mar es de 1,834 metros ó sean 2,188 varas mexicanas.

*Ciudades.*

	Habitantes.
1 Celaya.....	24,670

*Pueblos.*

1 San Juan de la Vega.....	3,193
2 Rincon de Tamayo.....	2,620
3 San Miguel Octópam.....	1,879

Al frente.....	32,362
----------------	--------

	Habitantes.
Del frente.....	32,362
<i>Haciendas de Campo.</i>	
1 El Sauz.....	486
2 Ojo seco.....	436
3 Galvanes.....	434
4 San Elías.....	385
5 San Lorenzo.....	380
6 Roque.....	373
7 Juan Martín.....	340
8 Santa María 2ª.....	305
9 Tenería del Santuario.....	297
10 Jofre.....	295
11 San Nicolás Esquiros.....	269
12 Trojes.....	266
13 Santa María 1ª.....	251
14 Plancarté.....	245
15 Jáuregui.....	242
16 Sanabria.....	203
17 Yustes.....	202
18 La Concepcion.....	178
19 Estrada.....	134
20 San Antonio Gallardo.....	130
21 Mendoza.....	127
22 Silva.....	123
23 San Antonio Espinosa.....	116
24 Aguirre.....	116
25 Dongú.....	109
26 Camargo.....	106
27 Molino.....	106
28 Rincon.....	94
29 Méndez.....	92
30 Moralitos.....	75

*Ranchos.*

1 Las Canoas.....	488
2 Molino de Crespo.....	228

A la vuelta.....	39,993
------------------	--------

	Habitantes.
De la vuelta.....	39,993
3 Santa Teresa.....	222
4 El Puerto.....	188
5 La Providencia.....	150
6 La Máquina.....	125
7 Milpa Vieja.....	119
8 Peña Colorada.....	108
9 San Antonio Múgica.....	107
10 El Mezquite.....	107
11 El Puente.....	104
12 La Laja.....	100
13 Seco.....	96
14 San Nicolás de Parras.....	90
15 San Cayetano.....	90
16 El Becerro.....	90
17 La Ladrillera.....	84
18 Michinelas.....	69
19 Los Veleros.....	66
20 La Galera.....	62
21 Palmar.....	52
22 La Palmita.....	45
23 San José.....	40
24 Castro.....	38
25 Jiménez.....	27
26 Alto.....	20
27 San Juanico.....	17
28 Ramírez.....	7
<b>Total de habitantes.....</b>	<b>42,216</b>

La municipalidad tiene un Jefe Político y tres auxiliares: seis Regidores y dos Procuradores; un Juez de Letras, cuatro municipales y trece auxiliares en ejercicio: habiendo además en cada hacienda y rancho un custodio de campo.

En los pueblos la administracion municipal está á cargo de los Jefes auxiliares.

**PARTIDO DE CORTAZAR.**

MUNICIPALIDAD DE CORTAZAR.

<i>Villas.</i>		Habitantes.
1 Cortazar.....		4,508
<i>Pueblos.</i>		
1 Guaje.....		2,109
<i>Congregaciones.</i>		
1 Tierrafria.....		450
2 Chuchitlan.....		387
<i>Haciendas de campo.</i>		
1 La Gavia.....		492
2 Merino.....		379
3 La Huerta.....		368
4 Culiacan.....		313
5 Caracheo.....		260
6 La Venta.....		231
7 Santa Rosa.....		222
8 San Isidro Culiacan.....		206
9 Sarabia.....		206
10 Culiacan Cerrogordo.....		183
11 Las Fuentes.....		180
12 San Salvador.....		169
13 Del Diezmo.....		105
14 Las Yervas.....		90
<i>Ranchos.</i>		
1 San Rafael.....		554
2 Del Huizache.....		438
A la vuelta.....		11,850

	Habitantes.
De la vuelta.....	11,850
3 Providencia.....	375
4 San Agustin.....	341
5 Cerro chato.....	256
6 Sauz de las Fuentes.....	230
7 Refugio.....	223
8 Jamaica.....	185
9 Los Gordos.....	134
10 Clavijas.....	129
11 Valencia.....	122
12 Amolitos.....	110
13 Nuevo.....	109
14 San Francisco.....	99
15 Noria Vieja 1ª.....	82
16 Lindero.....	81
17 Santuna.....	79
18 Juan Alonso.....	78
19 Jilote.....	78
20 Sauz de Merino.....	77
21 La Encarnacion.....	71
22 Del Salitre.....	66
23 Palo Blanco.....	63
24 Organos.....	56
25 La Palma.....	56
26 Parra.....	53
27 Tovares.....	52
28 Minilla.....	51
29 Corralejo.....	45
30 Ojo de Agua.....	39
31 Tres Lagunas.....	34
32 Los Campos.....	32
33 San Ignacio.....	32
34 Las Latas.....	28
35 La Soledad.....	26
36 Tierras Negras.....	26
Al frente.....	15,368

	Habitantes.
Del frente.....	15,368
37 Noria Vieja 2ª.....	25
38 Poblano.....	20
39 Cuervo.....	15
40 Pintor.....	15
Total de habitantes.....	15,443

La autoridad del Partido se denomina Jefe de policía; hay Ayuntamiento compuesto de cuatro Regidores y un Síndico Procurador.

PARTIDO DE CHAMACUERO DE COMONFORT.

MUNICIPALIDAD DE CHAMACUERO DE COMONFORT.

Situacion.—Está situada á los 20° 44' 22" de latitud Norte, y á los 01° 21' 03" de longitud Oeste del meridiano de México.

<i>Villas.</i>	Habitantes.
1 Chamacuero de Comonfort.....	5,394
<i>Pueblos.</i>	
1 Neutla.....	1,843
<i>Haciendas de campo.</i>	
1 Morales.....	103
2 Picacho.....	436
3 Landin.....	198
4 Jalpilla.....	320
5 Don Diego.....	232
6 Potrero.....	515
7 Palmillas 2ª.....	71
8 Guadalupe.....	361
A la vuelta.....	9,473

De la vuelta.....	9,473
9 De Arias.....	97
10 La Laguna.....	286
11 Palmillas 1ª.....	151
12 Camacho.....	74
13 Nopalera.....	108
14 Cantera.....	59
15 Carrera.....	44
16 Virela.....	43
17 Don Juan.....	39
18 Melgar.....	35
19 Vallejo.....	00

*Ranchos.*

1 Carpintero.....	117
2 Colorado.....	106
3 Yerbabuena.....	176
4 Rinconcillo.....	111
5 San Pablo.....	67
6 Guaní.....	118
7 La Joya.....	72
8 La Puerta.....	36
9 Capulin.....	93
10 Martínez.....	67
11 Buenos.....	34
12 Comaleros.....	42
13 Gómez.....	128
14 Hernández.....	50
15 La Presa.....	54
16 Gallinas.....	113
17 Fronteras.....	30
18 Bordito.....	60
19 Minas.....	13
20 Capulin.....	33

Al frente..... 11,929

Del frente.....	11,929
21 Delgado.....	219
22 Tierra colorada.....	95
23 Borunda.....	119
24 Agua Blanca.....	119
25 Peña Colorada.....	93
26 Padá ó Gutiérrez.....	85
27 San Pedro.....	138
28 Solórzano.....	67
29 San Bení.....	63
30 Joconoxtle.....	62
31 Pocitos.....	58
32 Idolo.....	56
33 Palo Alto.....	26
34 San Gerónimo.....	75
35 Vallejito.....	00
36 Trojes.....	18
37 Orduña.....	371
38 Ojo de Agua del Potrero.....	108
39 Soria.....	106
40 Rincon del Purgatorio.....	71
41 Ojo de Agua de Miraflores.....	69
42 Cleriguito.....	26
43 Cañaditas.....	25

*Fábricas.*

2 En el rancho de Soria (de hilados y tejidos).....	1,259
---	-------

Total de habitantes..... 15,257

El Jefe Político del Partido es la primera autoridad política del lugar, y en virtud de no haber Ayuntamiento, reasume las facultades éste, por ministerio de la ley.

En el pueblo de Neutla, hay únicamente un Jefe auxiliar, subalterno á esta jefatura.

PARTIDO DE DOLORES HIDALGO.

MUNICIPALIDAD DE DOLORES HIDALGO.

Situacion.—Está situada á los 21°9'34" de latitud Norte, y á los 01°30'57" de longitud Oeste del meridiano de México.

Ciudades.

	Habitantes.
1 Dolores Hidalgo.....	7,200

Haciendas de campo.

1 Santa Bárbara.....	370
2 Estaca.....	310
3 La Erre.....	420
4 Gallinero.....	340
5 San Gabriel.....	409
6 Rincon.....	400
7 Reoyos.....	600
8 La Soledad.....	200
9 Saucillo.....	400
10 Tequisquiapam.....	550
11 Trancas.....	500
12 Venta.....	1,350

Ranchos.

1 San Antonio 1°.....	200
2 San Antonio 2°.....	100
3 San Antonio 3°.....	248
4 Adjuntas del Monte.....	600
5 Acero.....	80
6 Adjuntas del Rio.....	150
7 Arroyo Seco.....	600
8 Agua Zarca.....	60
9 Astillero.....	200

Al frente..... 15,287

Habitantes.

Del frente.....	15,287
10 Agrias dulces.....	220
11 Badillo.....	150
12 Ceja de la Soledad.....	210
13 Colorada.....	260
14 Cuervo.....	80
15 Capilla.....	60
16 San Cayetano.....	90
17 Cuala.....	120
18 Cerrito 1°.....	90
19 Cazucla.....	260
20 Cancino.....	80
21 Cercada.....	30
22 Contador.....	140
23 Colorado.....	240
24 Cármen.....	423
25 Santa Cruz.....	100
26 Santa Clara.....	160
27 Cieneguilla.....	240
28 Casas Viejas.....	280
29 Caja.....	80
30 Cerrito Blanco.....	290
31 Cerrito 2°.....	160
32 La Concepcion.....	170
33 Ceballos.....	190
34 San Cristóbal.....	540
35 Laguna de San Cristóbal.....	40
36 Santa Catarina.....	140
37 Cañada de Rangel.....	70
38 Cuesta de Tanderos.....	130
39 Carpintero.....	132
40 Cuesta Blanca.....	120
41 Cruz de Piedra.....	100
42 Cantera.....	110
43 Cordero.....	40
A la vuelta.....	20,832

	Habitantes.
De la vuelta.....	20,832
44 Cebolletas.....	100
45 Capulin.....	320
46 Cernas.....	140
47 Cañada de González.....	130
48 Cerrote.....	270
49 Claveles.....	180
50 Chirriaga.....	100
51 Charco azul.....	99
52 Don Sebastian.....	80
53 Delgadillo.....	250
54 Durazno.....	300
55 Espejo.....	150
56 Estaño.....	190
57 San Francisco.....	80
58 Galancillo.....	230
59 Garabatillo.....	80
60 Grulla.....	150
61 Gato.....	300
62 Gusano.....	190
63 Los Garcías.....	130
64 De Guadalupe.....	300
65 Huizache.....	99
66 Los Hernández.....	40
67 Jaralillo.....	100
68 Jamaica.....	170
69 Joya.....	390
70 Joconoxtlito.....	450
71 Jarilla.....	300
72 San Juan.....	150
73 San Juan del Terrero.....	50
74 Joconoxtle grande.....	900
75 Joconoxtle de Remátalo.....	1,000
76 Labor de Gallardo.....	160
77 Santa Lucía.....	120
Al frente.....	28,530

	Habitantes.
Del frente.....	28,530
78 Landeros.....	40
79 Las Losas.....	160
80 López de Arriba.....	180
81 López de Abajo.....	200
82 Laborcilla de Abajo.....	204
83 Laborcilla de Arriba.....	200
84 Laguna blanca.....	180
85 Llanito.....	550
86 Los Martínez.....	200
87 Maravillas.....	160
88 Mezquital.....	180
89 Montelongo.....	130
90 Meco.....	40
91 San Márcos.....	210
92 Mohoneras.....	150
93 Músicos.....	190
94 Mesa de los Garcías.....	90
95 Montecillo.....	60
96 Molino.....	200
97 Morillos.....	150
98 Mastranto.....	130
99 Meson de Trancas.....	100
100 Moria de Libre.....	200
101 Ovejas.....	200
102 Ojo de agua chico.....	256
103 Ojo de agua grande.....	450
104 Ojo zarco.....	140
105 Peñita.....	110
106 Peña Prieta.....	210
107 Parida.....	160
108 Pozo Nuevo.....	400
109 Palma Prieta.....	500
110 Piedras.....	150
111 Pájaro Bobo.....	60
A la vuelta.....	35,066

	Habitantes.
De la vuelta.....	35,066
112 Piedra .....	150
113 Palo seco.....	190
114 Paso de Alejo.....	450
115 Palma mocha.....	100
116 Palo mocho.....	100
117 Pedregal.....	130
118 Peñuelitas.....	150
119 Palacio de Abajo.....	180
120 Palacio de Arriba.....	170
121 Perea de Abajo.....	40
122 Perea de Arriba.....	150
123 Palmilla.....	300
124 Peña colorada.....	190
125 Paredones.....	140
126 Puerta.....	120
127 Paso de González.....	60
128 Presa.....	480
129 Quemadita.....	50
130 Quiotes.....	350
131 Ramillete.....	110
132 Refugio.....	250
133 Rosillo.....	180
134 Los Rodríguez.....	100
135 Rodulfo.....	160
136 Rancho de San Cristóbal.....	70
137 Rusias.....	60
138 Rancho Enmedio.....	160
139 Rancho nuevo de morillos.....	140
140 id. id.....	40
141 Rinconada.....	60
142 San Pedro.....	110
143 Silleros.....	140
144 San Vicente.....	280
145 Sisote.....	450
Al frente.....	40,876

	Habitantes.
Del frente.....	40,876
146 Santiaguillo.....	150
147 Simeon.....	200
148 San Pablo.....	250
149 San Isidrito.....	240
150 Sabana.....	200
151 Siete reales.....	240
152 Sotoles.....	130
153 San José de las Palmas.....	200
154 San Martín.....	150
155 Salitrillo.....	460
156 San Elías.....	180
157 San Nicolás.....	360
158 Trojes de Rincon.....	60
159 Tirado.....	100
160 Tunas blancas.....	250
161 Tepozan.....	60
162 Tierra blanca.....	380
163 Tortugas.....	420
164 Tigre.....	90
165 Tinaja.....	180
166 Terrero.....	200
167 La Trinidad.....	201
168 Trancas viejas.....	90
169 Tecolote.....	180
170 Tierra nueva.....	60
171 Ventilla.....	380
172 Venegas.....	25
173 Ibarra.....	180
174 Yerbas.....	300
175 Zanja.....	94

*Minerales.*

1 San Antonio de Minas.....	400
-----------------------------	-----

Total de habitantes..... 47,286

PARTIDO DE CUITZEO DE ABASOLO.

MUNICIPALIDAD DE CUITZEO DE ABASOLO.

Villas.

1 Cuitzeo de Abasolo..... 4,458

Haciendas de campo.

1 San Isidro..... 650
2 La Joya..... 317

Ranchos.

1 Ahualulco..... 96
2 Alto Grande..... 102
3 Alameda..... 67
4 Alto de Negrete..... 279
5 Alto de Alcocer..... 123
6 San Antonio de Ayala..... 148
7 San Antonio de Uribe..... 75
8 San Antonio de Orta..... 109
9 San Antonio de Peñuela..... 50
10 San Antonio de Ordeña..... 78
11 San Antonio Rinconada..... 134
12 Santa Barbara..... 129
13 Barranca..... 80
14 Berumbo..... 44
15 Buenavista Mina..... 310
16 Buenavista Fresno..... 86
17 Buenavista Boquilla..... 28
18 Boquillas..... 174
19 Bruja..... 103
20 Capapetiro..... 50
21 Canoa..... 169
22 Canta ranas..... 44
23 Carretas..... 130

Al frente..... 8,033

Habitantes.

Del frente..... 8,033

24 Carroza..... 60
25 Cerritos..... 197
26 Cofradía del Zapote..... 533
27 Cofradía de Peralta..... 104
28 Colonia..... 28
29 Coyotes..... 68
30 Cruces..... 98
31 Chamaena..... 205
32 Chinche..... 60
33 Dolores 1º..... 73
34 Dolores 2º..... 8
35 Encinal..... 83
36 Estacas (parte)..... 259
37 San Francisco..... 363
38 Fresno..... 105
39 Galera de Vega..... 28
40 Guadalupe..... 64
41 Gómez de Orozco..... 99
42 Gómez de Carrada..... 94
43 Hongo..... 131
44 Huitzátaro..... 242
45 Huitzatarito..... 189
46 San José..... 78
47 San José del Llano..... 117
48 Jaral..... 233
49 San Juan..... 67
50 Labor..... 430
51 Lagunilla..... 50
52 Laguna de Borregas..... 35
53 Lobera..... 85
54 Loma de Lastire..... 93
55 Loma de Guerra..... 159
56 Llano de la Milpa..... 175
57 Malpaís..... 10

A la vuelta..... 12,656

	Habitantes.
De la vuelta.....	12,656
58 Marañon.....	256
59 Maravillas.....	132
60 Maritas.....	182
61 Masa.....	497
62 Mellado.....	80
63 Mesas.....	256
64 Morales.....	21
65 San Miguel.....	48
66 Mina.....	185
67 Mogotes.....	167
68 Monte de Cocina.....	63
69 Muralla.....	78
70 Nombre de Dios.....	418
71 Novillero.....	48
72 Ojos de Agua (parte).....	111
73 Ordeña.....	110
74 Orta.....	134
75 Paso de Piedra.....	156
76 Peralta.....	477
77 Pedregal.....	48
78 Perul.....	62
79 Peña.....	67
80 Peñuela.....	137
81 Piedras Negras.....	322
82 Pintores.....	97
83 Piedra colorada.....	36
84 Pitayo.....	106
85 Presa de Uribe.....	292
86 Puente.....	43
87 Purísima.....	16
88 Puerto de San Isidro.....	299
89 Puerto de la Cruz.....	302
90 San Rafael.....	106
91 Rancho de la Virgen.....	147
Al frente.....	18,155

	Habitantes.
Del frente.....	18,155
92 Rancho de González.....	118
93 Rancho Nuevo 1º.....	60
94 Rancho Nuevo 2º.....	526
95 Rancho Seco.....	29
96 Refugio 1º.....	31
97 Refugio 2º.....	119
98 Refugio 3º.....	108
99 Rincon de Martínez.....	112
100 Rincon de Calvillo.....	144
101 Santa Rosa.....	128
102 Sabino.....	84
102 Salitre.....	222
104 Saucillo.....	68
105 Soledad.....	52
105 Tamazula.....	105
107 Tierras blancas.....	267
108 Tinaja.....	241
109 Trinidad.....	179
110 Varal.....	382
111 San Vicente.....	78
112 Venado.....	31
113 Zapote de Guerra.....	296
114 Zapote de Peralta.....	160
Total de habitantes.....	21,695

Las autoridades que hay en el Partido son las siguientes: Un Jefe Político que funciona tambien como Presidente del Ayuntamiento, componiéndose éste de 6 regidores y 2 procuradores propietarios é igual número de suplentes. Hay tambien 1º, 2º y 3º Jueces municipales, cuyas elecciones hace el Ayuntamiento.

MUNICIPALIDAD DE HUANÍMARO.

Pueblos.	Habitantes.
1 Huanímaro.....	1,741
A la vuelta.....	1,741

	Habitantes.
De la vuelta.....	12,656
58 Marañon.....	256
59 Maravillas.....	132
60 Maritas.....	182
61 Masa.....	497
62 Mellado.....	80
63 Mesas.....	256
64 Morales.....	21
65 San Miguel.....	48
66 Mina.....	185
67 Mogotes.....	167
68 Monte de Cocina.....	63
69 Muralla.....	78
70 Nombre de Dios.....	418
71 Novillero.....	48
72 Ojos de Agua (parte).....	111
73 Ordeña.....	110
74 Orta.....	134
75 Paso de Piedra.....	156
76 Peralta.....	477
77 Pedregal.....	48
78 Perul.....	62
79 Peña.....	67
80 Peñuela.....	137
81 Piedras Negras.....	322
82 Pintores.....	97
83 Piedra colorada.....	36
84 Pitayo.....	106
85 Presa de Uribe.....	292
86 Puente.....	43
87 Purísima.....	16
88 Puerto de San Isidro.....	299
89 Puerto de la Cruz.....	302
90 San Rafael.....	106
91 Rancho de la Virgen.....	147
Al frente.....	18,155

	Habitantes.
Del frente.....	18,155
92 Rancho de González.....	118
93 Rancho Nuevo 1º.....	60
94 Rancho Nuevo 2º.....	526
95 Rancho Seco.....	29
96 Refugio 1º.....	31
97 Refugio 2º.....	119
98 Refugio 3º.....	108
99 Rincon de Martínez.....	112
100 Rincon de Calvillo.....	144
101 Santa Rosa.....	128
102 Sabino.....	84
102 Salitre.....	222
104 Saucillo.....	68
105 Soledad.....	52
105 Tamazula.....	105
107 Tierras blancas.....	267
108 Tinaja.....	241
109 Trinidad.....	179
110 Varal.....	382
111 San Vicente.....	78
112 Venado.....	31
113 Zapote de Guerra.....	296
114 Zapote de Peralta.....	160
Total de habitantes.....	21,695

Las autoridades que hay en el Partido son las siguientes: Un Jefe Político que funciona tambien como Presidente del Ayuntamiento, componiéndose éste de 6 regidores y 2 procuradores propietarios é igual número de suplentes. Hay tambien 1º, 2º y 3º Jueces municipales, cuyas elecciones hace el Ayuntamiento.

MUNICIPALIDAD DE HUANÍMARO.

Pueblos.	Habitantes.
1 Huanímaro.....	1,741
A la vuelta.....	1,741

Habitantes.

De la vuelta..... 1,741

Ranchos.

1 Ojos de Agua.....	336
2 Copales.....	317
3 San Juan.....	300
4 Paso de Cobos.....	256
5 Otates.....	238
6 Lobera.....	238
7 Tinaja.....	217
8 Gato.....	212
9 Jarrillas.....	205
10 Cora.....	196
11 San Juanito.....	195
12 Frijoles.....	167
13 Candelaria.....	151
14 Monte Blanco.....	141
15 Paso de Carretas.....	137
16 Gata.....	133
17 Zapote.....	125
18 Jaroques.....	119
19 Cantera.....	117
20 Coyotes.....	102
21 Loma de Tomates.....	94
22 San Cristóbal.....	94
23 San Ramon.....	78
24 Guadalupe.....	68
25 Corita.....	64
26 Loberita.....	58
27 Santa Rita.....	50
28 El Cerrito.....	48
29 Duraznitos.....	44
30 San Joaquin.....	25

Total de habitantes..... 6,266

La autoridad que tiene la municipalidad es un Jefe Político municipal y un medio Ayuntamiento compuesto de dos Regidores y un Síndico.

DISTRITO DE IRAPUATO.

MUNICIPALIDAD DE IRAPUATO.

Situacion.—Está situado á los 20°40'36" de latitud Norte, y á los 01°32'28" de longitud Oeste del meridiano de México.

Villas.

Habitantes

1 Irapuato ..... 14,778

Congregaciones.

1 Jaripitio..... 1,837

Haciendas de Campo.

1 San Antonio el Rio.....	998
2 Buenavista.....	993
3 Guadalupe.....	953
4 Copal.....	1,362
5 Aranda.....	856
6 Tomelopitos.....	805
7 La Calera.....	754
8 Cuchicuato.....	682
9 San Miguelito.....	498
10 Munguía.....	490
11 La Soledad.....	476
12 La Sonaja.....	413
13 La Garrila.....	408
14 San Cristóbal.....	399
15 San Vicente.....	398
16 San Roque.....	362
17 La Caja.....	347
18 Tomelópez.....	246
19 El Llanito.....	321
20 Márquez.....	317

A la vuelta..... 28,693

Habitantes.

De la vuelta..... 1,741

*Ranchos.*

1 Ojos de Agua.....	336
2 Copales.....	317
3 San Juan.....	300
4 Paso de Cobos.....	256
5 Otates.....	238
6 Lobera.....	238
7 Tinaja.....	217
8 Gato.....	212
9 Jarrillas.....	205
10 Cora.....	196
11 San Juanito.....	195
12 Frijoles.....	167
13 Candelaria.....	151
14 Monte Blanco.....	141
15 Paso de Carretas.....	137
16 Gata.....	133
17 Zapote.....	125
18 Jaroques.....	119
19 Cantera.....	117
20 Coyotes.....	102
21 Loma de Tomates.....	94
22 San Cristóbal.....	94
23 San Ramon.....	78
24 Guadalupe.....	68
25 Corita.....	64
26 Loberita.....	58
27 Santa Rita.....	50
28 El Cerrito.....	48
29 Duraznitos.....	44
30 San Joaquin.....	25

Total de habitantes..... 6,266

La autoridad que tiene la municipalidad es un Jefe Político municipal y un medio Ayuntamiento compuesto de dos Regidores y un Síndico.

DISTRITO DE IRAPUATO.

MUNICIPALIDAD DE IRAPUATO.

*Situacion.*—Está situado á los 20°40'36" de latitud Norte, y á los 01°32'28" de longitud Oeste del meridiano de México.

*Villas.*

Habitantes

1 Irapuato..... 14,778

*Congregaciones.*

1 Jaripitio..... 1,837

*Haciendas de Campo.*

1 San Antonio el Rio.....	998
2 Buenavista.....	993
3 Guadalupe.....	953
4 Copal.....	1,362
5 Aranda.....	856
6 Tomelopitos.....	805
7 La Calera.....	754
8 Cuchicuato.....	682
9 San Miguelito.....	498
10 Munguía.....	490
11 La Soledad.....	476
12 La Sonaja.....	413
13 La Garrila.....	408
14 San Cristóbal.....	399
15 San Vicente.....	398
16 San Roque.....	362
17 La Caja.....	347
18 Tomelópez.....	246
19 El Llanito.....	321
20 Márquez.....	317

A la vuelta..... 28,693

	Habitantes.
De la vuelta.....	28,693
21 Paso blanco.....	299
22 La Noria.....	294
23 Serrano.....	265
24 San José.....	265
25 La Virgen.....	194
26 San Juan.....	152
27 Animas.....	131
28 Española.....	109
<i>Ranchos.</i>	
1 Lo de Juárez.....	542
2 Las Palomas.....	528
3 Loma de Conejos.....	480
4 San Lorenzo.....	424
5 Jorge López.....	374
6 El Carrizal.....	363
7 Zahurda.....	359
8 La Hilacha.....	271
9 Molino Santa Ana.....	339
10 Copalillo.....	324
11 Laguna Larga.....	299
12 El Potrero.....	282
13 La Estancia.....	280
14 La Loma.....	269
15 Santa Bárbara.....	254
16 Amoles.....	237
17 La Purísima.....	233
18 Lo de Sierra.....	220
19 Cañada la Muerte.....	218
20 San Nicolás Tomastio.....	202
21 La Tinaja.....	197
22 Cerro Prieto.....	196
23 Valencianita.....	191
Al frente.....	37,484

	Habitantes
Del frente.....	37,484
24 San Javier.....	186
25 Comedero.....	181
26 El Encino.....	180
27 San Juan.....	178
28 Peñuelas.....	178
29 Taretan.....	176
30 Las Huertas.....	171
31 Los Rincones.....	171
32 Santa Rosa.....	164
33 San Ignacio.....	160
34 Camino Real.....	153
35 La Nativa.....	146
36 De Dolores.....	197
37 Ojo de Agua.....	140
38 San José las Cruces.....	139
39 La Charca.....	137
40 El Jardín.....	136
41 San Francisco Temastio.....	133
42 Ojo de Agua.....	131
43 Zorumbo.....	122
44 El Refugio.....	122
45 Grande.....	122
46 Los Hernández.....	122
47 San Francisco.....	109
48 Tejamanil.....	108
49 San Miguel.....	104
50 El Brete.....	107
51 El Venado.....	97
52 Lo de Carlos.....	95
53 El Zorrillo.....	88
54 El Comederito.....	88
55 El Milagro.....	76
56 Los Tordos.....	75
57 El Conejo.....	72
A la vuelta.....	42,048

	Habitantes.
De la vuelta.....	42,048
58 De Guadalupe.....	68
59 La Zarca.....	67
60 Estancia del Comedero.....	65
61 Santo Exe-homo.....	63
62 Gruta de Colon.....	56
63 Peñitas.....	55
64 La Providencia.....	50
65 Buenos Aires.....	50
66 La Capilla.....	45
67 La Lobera.....	34
68 El Rancho Nuevo.....	83
69 La Purísima.....	14
<hr/>	
Total de habitantes.....	42,698

Hay Jefe político, que es Presidente del Ayuntamiento, y éste está compuesto de seis Regidores y dos Procuradores.

PARTIDO DE ITURBIDE.

MUNICIPALIDAD DE ITURBIDE.

Villas.

	Habitantes.
1 Iturbide.....	5,210

Congregaciones.

1 Capulin.....	1,042
2 Charcas.....	389
3 Santa Anita.....	577
4 Venta.....	486

Haciendas de campo.

1 Alameda.....	185
2 Escondida.....	205

Al frente..... 8,094

	Habitantes.
Del frente.....	8,094
3 Jovero.....	73
4 Noria de Charcas.....	978
5 San Diego.....	482

Ranchos.

1 Arroyo.....	129
2 Adjuntas.....	91
3 Aguazarca.....	51
4 San Agustin.....	258
5 Los Alvarez.....	118
6 Arroyo de Medina.....	161
7 Arrenal de abajo.....	138
8 Bernalejo.....	72
9 Buenavista.....	52
10 Bordo.....	216
11 Baguí.....	209
12 Capilla Blanca.....	44
13 Callejon.....	31
14 Conejo.....	70
15 Cruz de la Maza.....	226
16 Cabeza de Toro.....	27
17 Concepcion.....	60
18 Carbajal.....	354
19 Cruces.....	51
20 Cañada del Muerto.....	32
21 Carroza.....	132
22 Cerro Blanco.....	165
23 Cinta.....	159
24 Charape.....	111
25 Desgracia.....	91
26 Estancia.....	87
27 Escalante.....	201
28 Encinos.....	164

A la vuelta..... 13,127

	Habitantes.
De la vuelta.....	13,127
29 Española.....	85
30 Fragua.....	123
31 Galomo.....	374
32 Galomo de abajo.....	220
33 Garambullo.....	148
34 San Gerónimo.....	190
35 Guajolote.....	83
36 Huerta.....	182
37 Yerbabuena.....	148
38 Jesus María.....	75
39 Liebres.....	38
40 Lomo del Zapote.....	97
41 Montes.....	70
42 Malvas.....	79
43 Medias.....	98
44 Miranda.....	187
45 Mousquillas.....	163
46 Magueyal.....	57
47 Mosqueado.....	156
48 Noria del Refugio.....	138
49 Negritas 1ª.....	60
50 Negritas 2ª.....	30
51 Nacimiento.....	109
52 Organos.....	30
52 Obrajito.....	169
54 Ojo de Diego.....	167
55 Ojo de Agua.....	368
56 Pomas.....	55
57 Palmita.....	28
58 Puerto de la Ceniza.....	96
59 Puerto del lobo.....	29
60 Pomitas.....	44
61 Paso del Buey.....	139
62 Pueblo Nuevo.....	139
Al frente.....	17,301

	Habitantes.
Del frente.....	17,301
63 La Purísima.....	300
64 Padre Macías.....	72
65 Pájaro.....	114
66 Paso Blanco 1º.....	159
67 Paso Blanco 2º.....	143
68 Presa.....	144
69 Perico.....	40
70 Patol.....	41
71 Palmitas.....	30
72 Rincon del Jovero.....	101
73 San Rafael.....	102
74 Ranchito de Arriba.....	221
75 Ranchito de Abajo.....	137
76 Rincon de Santa Anita.....	115
77 Redonda.....	50
78 Rincon del Arenal.....	266
79 Sisota.....	30
80 La Soledad.....	89
81 Sauz.....	13
82 Salitre.....	399
83 Salitrera.....	33
84 La Trinidad.....	72
85 Tullillo 1º.....	63
86 Tepozanes de abajo.....	57
87 Tepozanes de arriba.....	35
88 Tepozanes del Arroyo.....	117
89 Tapaneo.....	64
90 Tullillo 2º.....	168
91 Terceros.....	21
92 Tierra prieta.....	196
93 Tuzas.....	194
94 Tepetate.....	18
95 Viborillas.....	62
96 Los Vega.....	38
Total de habitantes.....	21,005



MUNICIPALIDAD DE TIERRA BLANCA.

<i>Pueblos.</i>		<i>Habitantes.</i>
1 Tierra Blanca.....		4,799
<i>Congregacion.</i>		
1 Cieneguilla.....		594
<i>Haciendas de ganado.</i>		
1 El Capitan.....		64
2 Ocotillos.....		39
<i>Ranchos de ganado.</i>		
1 Negritas.....		416
2 Higuierillas.....		72
3 El Roble.....		68
4 Estancia.....		52
5 Artona.....		50
6 Cerro blanco.....		45
7 Apartadero.....		44
8 Temascales.....		39
9 Hipazotes.....		33
10 Tullillo.....		27
11 Mohonera.....		25
12 Chamacuera.....		22
13 La Palma.....		21
14 Madroño.....		19
15 Mesita.....		19
16 Zapote.....		16
17 Charcos.....		14
18 La Loma.....		14
19 Joconoxtle.....		13
20 Huisache.....		12
21 Las Cañas.....		36
Al frente.....		6,553

Habitantes.

Del frente..... 6,553

*Sitios.*

1 Cano.....	448
2 Piñones.....	422
3 Juanica.....	402
4 Cuesta.....	338
5 El Salto.....	285
6 Corral Viejo.....	147
7 Cebolleta 1ª.....	146
8 Peña blanca.....	144
9 Cebolleta 2ª.....	99
10 Zapote.....	92
11 Peré.....	74
12 El Mezquite.....	25
13 Monte prieto.....	22
14 Corral viejo.....	4
15 Polvareda.....	202

*Fábricas de vino.*

1 Calzonzi.....	74
-----------------	----

Total de habitantes..... 9,477

DISTRITO DE LA LUZ.

MUNICIPALIDAD DE LA LUZ.

*Minerales.*

Habitantes.

1 La Luz.....	5,896
2 Mejamora.....	1,022
3 San Pedro.....	781
4 La Purísima.....	766
5 Sangre de Cristo.....	460

A la vuelta..... 8,925

	Habitantes.
De la vuelta.....	8,925
6 Puertecito.....	338
7 Puerta.....	235
8 La Joya.....	332
9 Ovejera.....	326
10 Rosario.....	320
11 Socabon de San Bernabé.....	111
12 Villaseca.....	81
13 Melladito.....	74
14 San Antonio.....	69
15 Tajo de Adjuntas.....	66
16 Pabellon.....	51
17 Mono.....	40
18 Guadalupe.....	7

*Ranchos.*

1 Las Cabras.....	546
2 Los Harperos.....	419
3 Los Lorenzós.....	355
4 Estancia de Comanjilla.....	208
5 El Sauz.....	155
6 La Huilota.....	146
7 Cuestecita de San Juan.....	140
8 El Realejo.....	136
9 Las Magdalenas.....	99
10 Los Cimientos.....	96
11 Rancho Viejo.....	49
12 Las Adjuntas.....	45
13 Los Gascas.....	41
14 El Mastranto.....	34
15 Los Guajolotes.....	33
16 El Salto.....	24
17 Santa Rita.....	21
18 El Tecoa.....	18

Al frente..... 13,540

	Habitantes.
Del frente.....	13,540
19 Cañada de Lumbré.....	12
20 La Majada.....	16
21 La Palma.....	9
22 El Ojo de Agua.....	349
Total de habitantes.....	13,926

Ayuntamiento compuesto de cuatro Regidores y un Síndico.

## PARTIDO DE JERÉCUARO.

## MUNICIPALIDAD DE JERÉCUARO.

*Situación.*—Está situada á los 20° 09' 30" de latitud Norte, y á los 01° 09' 47" de longitud Oeste del meridiano de México.

*Villas.*

	Habitantes.
1 Jerécuaro.....	2,231

*Pueblos.*

1 Puroagiita.....	251
-------------------	-----

*Haciendas de campo.*

1 La Barranca.....	992
2 Estanzuela de Romero.....	243
3 Estanzuelita de Raso.....	182
4 El Fresno.....	308
5 San Lúcas.....	907
6 La Ordeña.....	238
7 San Pablo.....	318
8 Lo de Peña.....	246
9 San Pedro.....	502
10 Puroaga.....	717

A la vuelta..... 7,135

	Habitantes.
De la vuelta.....	7,135
11 La Sabanilla.....	537
12 La Soledad.....	414
13 Tacambarillo.....	177
14 Zatamayé.....	338

*Ranchos.*

1 Del Arbol.....	119
2 San Antonio.....	108
3 Agostadero.....	155
4 Arroyo-hondo.....	152
5 Casa blanca.....	308
6 La Cajeta.....	143
7 Santa Catarina.....	187
8 Del Clarin.....	56
9 Cieneguilla de San Lúcas.....	309
10 Cieneguilla de San Pablo.....	127
11 Cruz Chiquita.....	67
12 Chilarillo.....	67
13 San Diego.....	59
14 Gamboita de Zatamayé.....	131
15 San Gerónimo.....	154
16 Del Huisache.....	47
17 San Isidro.....	63
18 Santa Isabel.....	444
19 La Joya.....	118
20 Las Joyas.....	72
21 Lindero de San Lúcas.....	188
22 Mora de Peña.....	102
23 Rancho Nuevo.....	91
24 Ojo de Agua.....	83
25 La Pastora.....	58
26 La Parada.....	45
27 Petemoro.....	114
28 Las Pilas.....	43

Al frente..... 12,211

	Habitantes.
Del frente.....	12,211
29 La Providencia.....	38
30 Puerto del Surí.....	222
31 Puriancícuaro.....	107
32 Las Palmas.....	113
33 Puerta del Salitre.....	67
34 San Lúcas.....	227
35 Refugio.....	155
36 Ruices.....	170
37 Rincon de la Mora.....	160
38 La Salitrera.....	181
39 Saltillo.....	166
40 Salto de Peña.....	124
41 Sarampeon.....	47
42 Tejocote de Puroagua.....	206
43 San Juan de Peña.....	216
44 Tejocote de Puriancícuaro.....	82
45 Las Tinajitas.....	117
46 Vallecillo.....	176

Total de habitantes..... 14,785

En este Partido hay un Jefe político, cuatro Regidores y un Síndico procurador.

MUNICIPALIDAD DE CORONEO.

*Pueblos.*

	Habitantes.
1 Coroneo.....	3,215

*Haciendas de campo.*

1 La Huerta.....	113
------------------	-----

A la vuelta..... 3,328

	Habitantes.
De la vuelta.....	7,135
11 La Sabanilla.....	537
12 La Soledad.....	414
13 Tacambarillo.....	177
14 Zatamayé.....	338

*Ranchos.*

1 Del Arbol.....	119
2 San Antonio.....	108
3 Agostadero.....	155
4 Arroyo-hondo.....	152
5 Casa blanca.....	308
6 La Cajeta.....	143
7 Santa Catarina.....	187
8 Del Clarin.....	56
9 Cieneguilla de San Lúcas.....	309
10 Cieneguilla de San Pablo.....	127
11 Cruz Chiquita.....	67
12 Chilarillo.....	67
13 San Diego.....	59
14 Gamboita de Zatamayé.....	131
15 San Gerónimo.....	154
16 Del Huisache.....	47
17 San Isidro.....	63
18 Santa Isabel.....	444
19 La Joya.....	118
20 Las Joyas.....	72
21 Lindero de San Lúcas.....	188
22 Mora de Peña.....	102
23 Rancho Nuevo.....	91
24 Ojo de Agua.....	83
25 La Pastora.....	58
26 La Parada.....	45
27 Petemoro.....	114
28 Las Pilas.....	43

Al frente..... 12,211

	Habitantes.
Del frente.....	12,211
29 La Providencia.....	38
30 Puerto del Surí.....	222
31 Puriancícuaro.....	107
32 Las Palmas.....	113
33 Puerta del Salitre.....	67
34 San Lúcas.....	227
35 Refugio.....	155
36 Ruices.....	170
37 Rincon de la Mora.....	160
38 La Salitrera.....	181
39 Saltillo.....	166
40 Salto de Peña.....	124
41 Sarampeon.....	47
42 Tejocote de Puroagua.....	206
43 San Juan de Peña.....	216
44 Tejocote de Puriancícuaro.....	82
45 Las Tinajitas.....	117
46 Vallecillo.....	176

Total de habitantes..... 14,785

En este Partido hay un Jefe político, cuatro Regidores y un Síndico procurador.

MUNICIPALIDAD DE CORONEO.

*Pueblos.*

	Habitantes.
1 Coroneo.....	3,215

*Haciendas de campo.*

1 La Huerta.....	113
------------------	-----

A la vuelta..... 3,328

Habitantes.

De la vuelta.....	3,328
<i>Ranchos.</i>	
1 Piedra larga.....	862
2 Cebolletas.....	793
3 Cerro Prieto.....	759
4 Salto del Leon.....	755
5 Cerro Colorado.....	317
6 Acatlan.....	72
7 Cruz del Pastor.....	57

*Barrios.*

1 Santa Cruz.....	179
Total de habitantes.....	7,122

Esta Municipalidad tiene autoridad política, bajo la donominacion de Jefe municipal, cuyo empleo ejerce el C. Regidor 1º del Ayuntamiento, cuya corporacion tambien existe en número de dos Concejales y un Síndico procurador, teniendo á su cargo la Administracion municipal.

PARTIDO DE LEON.

MUNICIPALIDAD DE LEON DE LOS ALDAMAS.

*Situacion.*—Está situada á los 21° 05' 40" de latitud Norte, y á los 02° 22' 37" longitud Oeste del meridiano de México.

*Altura.*—La altura sobre el nivel del mar es de 1,839 metros ó sean 2,194 varas mexicanas.

*Ciudades.*

Habitantes.

1 Leon de los Aldamas.....	47,739
----------------------------	--------

*Congregaciones.*

1 Los Castillos.....	701
2 El Egido.....	166

Al frente.....	48,606
----------------	--------

Habitantes.

Del frente.....	48,606
3 San Pedro de los Hernández.....	1,418
4 Los López.....	320
5 Estancia de Medina.....	62
6 Los Ochoas.....	88
7 Ojo de Agua de los Reyes.....	294
8 Mesa de los Reyes.....	57
9 El Tepetate.....	188
10 Tlachiquera.....	1,020

*Haciendas.*

1 Sauces de Arriba.....	109
2 San Nicolás de arriba.....	130
3 San Juan de abajo.....	69
4 Arcos.....	217
5 Arriba.....	153
6 Alfaro.....	210
7 Alfaro de Medina.....	238
8 Santa Ana.....	901
9 Cerrogordo.....	183
10 Duarte.....	1,074
11 Guadalupe.....	41
12 Ibarrilla.....	383
13 Jerez.....	251
14 Joya.....	593
15 Loza.....	347
16 Lagunillas.....	460
17 San Pedro del Monte.....	258
18 Medina.....	414
19 San Nicolás.....	166
20 Otates.....	403
21 Pompa.....	140
22 Patiña.....	181
23 Palote.....	116

A la vuelta.....	59,090
------------------	--------

	Habitantes.
De la vuelta.....	59,090
24 Corral de Piedra.....	608
25 San José de la Palma.....	342
26 Resplandor.....	244
27 Santa Rosa.....	453
28 Saucillo ó Capellanía.....	209
29 Sauces.....	695
30 Sandía.....	1,257
31 Mesa de la Virgen.....	152
<i>Ranchos.</i>	
1 Los Aguirres.....	104
2 Las Acinas.....	112
3 Arroyo hondo.....	48
4 San José el Alto.....	78
5 Los Pérez de arriba.....	72
6 La Angostura 1ª.....	187
7 El Atascadero 1º.....	42
8 Los Alisos.....	194
9 Los Amoles.....	17
10 El Atascadero 2º.....	10
11 Abajo ó Los Lorenzos.....	77
12 Angostura 2ª.....	25
13 Barreto.....	151
14 Barretos.....	113
15 Puerta de Buena vista.....	86
16 Barbosa.....	114
17 Bajo de Bolas Blancas.....	197
18 La Barranca.....	191
19 Bella Vista.....	23
20 El Bajío.....	37
21 El Capulin.....	179
22 La Concepcion.....	62
23 Campo Verde.....	46
Al frente.....	65,215

	Habitantes.
Del frente.....	65,215
24 Capellanía 1ª.....	128
25 Capellanía 2ª.....	133
26 Cañada de Ochoa.....	91
27 Canelas.....	88
28 Las Canteritas.....	85
29 Canteras.....	46
30 La Cruz.....	34
31 Cañada de enmedio.....	25
32 El Cuate.....	22
33 El Capulin.....	70
34 El Derramadero.....	245
35 La Estancia 1ª.....	64
36 La Escondida.....	31
37 Echeveste.....	69
38 La Estancia 2ª.....	23
39 La Estancia 3ª.....	65
40 San Fernando.....	78
41 El Fraile.....	57
42 El Gallo.....	37
43 Alto del Grangeno.....	152
44 San Gregorio.....	106
45 El Garabatillo.....	71
46 Ojo de Agua de Gordo.....	53
47 Los Gómez.....	89
48 Santa Gertrudis.....	122
49 El Gigante.....	149
50 El Grangeno.....	165
51 Los Guajolotes.....	24
52 Guaracha.....	15
53 Epazote.....	67
54 El Guaje.....	68
55 El Huizache.....	193
56 Las Hilamas.....	53
57 El Huevo.....	23
A la vuelta.....	67,956

	Habitantes.
De la vuelta.....	67,956
58 Santa Efigenia.....	33
59 San Jorge.....	93
60 Joconoztle 1º.....	130
61 San Isidro de Jerez.....	59
62 San José.....	96
63 Jesus María.....	11
64 Joconoxtle de Galvan.....	47
65 Jocolche.....	20
66 San Judas.....	172
67 Joconoxtle 2º.....	59
68 La Laguna.....	78
69 El Lindero.....	232
70 El Laurel.....	25
71 Lagunita.....	73
72 Santa Lucía.....	84
73 La Laboreita.....	490
74 Los Limones.....	219
75 Llano Grande.....	87
76 La Mesa.....	58
77 El Malpaso.....	206
78 Malagana.....	85
79 Puerta del Monte.....	13
80 San Antonio del Monte.....	77
81 Los Magueyes.....	288
82 El Mezquite.....	37
83 Media Luna.....	30
84 El Mirasol.....	400
85 Manzanarez.....	33
86 La Mora.....	91
87 La Mora de Arriba.....	75
88 Mesa de los Chávez.....	61
89 Las Manzanillas.....	57
90 El Nogalito.....	67
91 Noria de Enmedio.....	74
Al frente.....	71,616

	Habitantes.
Del frente.....	71,616
92 Los Ojeda.....	144
93 Ojo de Agua de Delgado.....	8
94 La Presa.....	125
95 Las Presitas.....	113
96 Paso Blanco.....	490
97 Los Peredo.....	129
98 La Piscina.....	54
99 Piletas ó Diablo.....	64
100 El Potrero.....	174
101 Palos Colorados.....	6
102 Los Quiróz.....	70
103 Santa Rosalía.....	81
104 El Ramillete.....	52
105 La Reserva.....	65
106 Rancho Viejo.....	77
107 El Raton.....	132
108 Rincon Grande.....	75
109 Los Ramírez.....	528
110 San Rafael.....	47
111 San José del Resplandor.....	317
112 San Rafael ó el Cuije.....	135
113 Puerta del Refugio.....	29
114 El Refugio.....	18
115 San José del Refugio.....	71
116 El Sitio.....	172
117 El Suspiro.....	86
118 El Saucillo 1º.....	61
119 El Saucillo 2º.....	40
120 El Saltillo.....	61
121 Noria de Septien.....	250
122 El Salto.....	27
123 Tlachiquera vieja.....	239
124 La Tinaja.....	42
125 El Terrero.....	20
A la vuelta.....	75,622

	Habitantes.
De la vuelta.....	75,622
126 El Timbiriche.....	45
127 El Tlacuache 1º.....	13
128 Torrecillas.....	20
129 La Trinidad.....	79
130 Tortugas.....	63
131 El Tlacuache 2º.....	174
132 San José de Troncoso.....	22
133 Rancho de Torres.....	138
134 Vaquería.....	293
135 El Venadito.....	131
136 La Venta.....	34
137 Valenciana.....	128
138 Villaseca.....	65
139 La Virgen.....	152
140 El Zapote.....	39
<b>Total de habitantes.....</b>	<b>77,018</b>

La autoridad que tiene el Municipio es Ayuntamiento, que se compone del Presidente, que es el Jefe político, de ocho Regidores y dos Procuradores.

PARTIDO DE MOROLEON.

MUNICIPALIDAD DE MOROLEON.

Villas.

	Habitantes.
1 Moroleon.....	6,495

Pueblos.

1 Piñicuaró.....	920
<b>Al frente.....</b>	<b>7,415</b>

	Habitantes.
Del frente.....	7,415

Ranchos.

1 La Barranca.....	148
2 Cuanamuco.....	308
3 Cepio.....	89
4 Curumbatio.....	104
5 Cútuucas.....	126
6 Caricheo.....	65
7 Cerritos.....	59
8 Ginete.....	93
9 Santa Gertrudis.....	124
10 La Loma.....	137
11 San Lúcas.....	106
12 Ordeña.....	603
13 Ojo de Agua.....	488
14 Peñas.....	316
15 Pamacéo.....	346
16 Quiauy.....	171
17 Rancho nuevo.....	193
18 La Soledad.....	280
19 Salto.....	218
20 Terrero.....	182

**Total de habitantes..... 11,571**

Hay un Jefe político del Partido y Ayuntamiento, compuesto de seis Regidores, dos Síndicos y el Secretario.

En Piñicuaró sólo hay un jefe auxiliar.

PARTIDO DE PÉNJAMO.

MUNICIPALIDAD DE PÉNJAMO.

*Situación.*—Está situada á los 20° 26' 30" de latitud Norte, y á los 02° 19' 27" de longitud Oeste del meridiano de México.

<i>Villas.</i>	<i>Habitantes.</i>
1 Pénjamo .....	7,657

*Haciendas de campo.*

1 Laguna Larga.....	618
2 Buenavista .....	515
3 Barajas.....	476
4 Corralejo.....	345
5 Concepcion.....	281
6 Santa Ana.....	306
7 San Ignacio.....	176
8 Tejas.....	167
9 Santa Gertrudis.....	158

*Ranchos.*

1 Potrereros.....	1,358
2 Guayabo de Camarena.....	993
3 Churipiceo.....	968
4 La Calle.....	947
5 Palo alto de Abajo.....	827
6 Corrales.....	712
7 San Márcos.....	712
8 Charcos.....	655
9 Sabino hermoso.....	637
10 Ordeñita.....	635
11 Palo Blanco.....	595
12 Zapote de Cestan.....	545
13 Labor.....	508
14 Joconoxtle.....	507
15 Magallanes.....	506
16 Comalillo.....	480
17 Chupadero.....	453
18 Potrerillos.....	451

Al frente..... 23,188

	<i>Habitantes.</i>
Del frente.....	23,188
19 Arázipu.....	439
20 Infiernillo.....	432
21 Puerta de Gómez.....	417
22 Mármol.....	416
23 Colorado de Saavedra.....	412
24 Noria de Barajas.....	404
25 San Antonio de Bolaños.....	395
26 Morisca.....	392
27 Cerro Blanco.....	388
28 Mezquite de Luna.....	381
29 Puerto de Gallaga.....	380
30 Corral de Piedras.....	350
31 Cruces de Rojas.....	347
32 Pedregal.....	344
33 Sauz de Villaseñor.....	343
34 Maravillas.....	335
35 Animas.....	333
36 Guayabo de Ruiz.....	323
37 Agua Caliente.....	319
38 Tacubaya.....	317
39 Zapote de Molina.....	313
40 Estancia Nueva.....	302
41 Guandarillo.....	299
42 Presa del Aguacate.....	298
43 Pitayo.....	289
44 San Bernardo.....	283
45 Presa del Colorado.....	275
46 Fichas.....	271
47 Guaracha.....	257
48 Tlacuache.....	247
49 Alacranes.....	247
50 Tarengo.....	247
51 Agua Tibia.....	236
52 Corral de la Partida.....	232

A la vuelta..... 34,451

<i>Villas.</i>	<i>Habitantes.</i>
1 Pénjamo .....	7,657

*Haciendas de campo.*

1 Laguna Larga.....	618
2 Buenavista .....	515
3 Barajas.....	476
4 Corralejo.....	345
5 Concepcion.....	281
6 Santa Ana.....	306
7 San Ignacio.....	176
8 Tejas.....	167
9 Santa Gertrudis.....	158

*Ranchos.*

1 Potreros.....	1,358
2 Guayabo de Camarena.....	993
3 Churipiceo.....	968
4 La Calle.....	947
5 Palo alto de Abajo.....	827
6 Corrales.....	712
7 San Márcos.....	712
8 Charcos.....	655
9 Sabino hermoso.....	637
10 Ordeñita.....	635
11 Palo Blanco.....	595
12 Zapote de Cestan.....	545
13 Labor.....	508
14 Joconoxtle.....	507
15 Magallanes.....	506
16 Comalillo.....	480
17 Chupadero.....	453
18 Potrerillos.....	451

Al frente..... 23,188

	<i>Habitantes.</i>
Del frente.....	23,188
19 Arázipu.....	439
20 Infiernillo.....	432
21 Puerta de Gómez.....	417
22 Mármol.....	416
23 Colorado de Saavedra.....	412
24 Noria de Barajas.....	404
25 San Antonio de Bolaños.....	395
26 Morisca.....	392
27 Cerro Blanco.....	388
28 Mezquite de Luna.....	381
29 Puerto de Gallaga.....	380
30 Corral de Piedras.....	350
31 Cruces de Rojas.....	347
32 Pedregal.....	344
33 Sauz de Villaseñor.....	343
34 Maravillas.....	335
35 Animas.....	333
36 Guayabo de Ruiz.....	323
37 Agua Caliente.....	319
38 Tacubaya.....	317
39 Zapote de Molina.....	313
40 Estancia Nueva.....	302
41 Guandarillo.....	299
42 Presa del Aguacate.....	298
43 Pitayo.....	289
44 San Bernardo.....	283
45 Presa del Colorado.....	275
46 Fichas.....	271
47 Guaracha.....	257
48 Tlacuache.....	247
49 Alacranes.....	247
50 Tarengo.....	247
51 Agua Tibia.....	236
52 Corral de la Partida.....	232

A la vuelta..... 34,451

	Habitantes.
De la vuelta.....	34,451
53 Tierras Negras.....	230
54 Veredas.....	229
55 Salitrillo.....	221
56 Rancho Seco.....	217
57 Tumbicatio.....	215
58 Maguey.....	208
59 Madeja.....	205
60 Palo alto de Arriba.....	203
61 Gavilana.....	203
62 Santa Lucía.....	202
63 Plazuelas.....	200
64 Sauz de Morales.....	197
65 Barranca.....	196
66 Huisache chino.....	195
67 Sauz de Pastores.....	193
68 Cruces de Villaseñor.....	189
69 Sauz de Méndez.....	188
70 Tinaja.....	184
71 Guanguetiro.....	184
72 San Andrés.....	183
73 Gragena.....	181
74 Lomita.....	181
75 Corral de Santiago.....	178
76 Avispero.....	174
77 Moreno.....	174
78 Peña.....	174
79 Fresno.....	169
80 Chilarillo.....	165
81 Zapote de Velásquez.....	165
82 Cuervo.....	163
83 Aramútaró.....	159
84 Cinta.....	159
85 Corral de Ranas.....	159
86 Hornitos.....	159
Al frente.....	40,853

	Habitantes.
Del frente.....	40,853
87 Cavados.....	157
88 San José Godoy.....	149
89 Quesera.....	146
90 Capadero.....	144
91 Guaje.....	142
92 Viguería.....	142
93 Guayabo de Estrada.....	140
94 Buenos Aires.....	136
95 Laguna de Vacas.....	136
96 Guayabo de Pedraza.....	136
97 San Francisco.....	134
98 Chincual.....	133
99 Sipredio.....	131
100 Churincillo.....	130
101 Barranca de San Sóstenes.....	130
102 Altamira.....	128
103 Puerto de Ruiz.....	127
104 Tepuza.....	126
105 Florida.....	125
106 Aguacate.....	123
107 Romeral de Prado.....	123
108 Ermita.....	120
109 Troje.....	119
110 Agua blanca.....	118
111 Colorado de Herrera.....	115
112 Liebres.....	115
113 Panzacola.....	114
114 Grangenal.....	110
115 Joya de mulas.....	108
116 Noria.....	108
117 Pozos.....	108
118 Rincon de Latas.....	104
119 Ojo de Agua del Moro.....	102
120 Teniente.....	101
A la vuelta.....	45,133

	Habitantes.
De la vuelta.....	45,133
121 Cerritos blancos.....	101
122 Sarna.....	99
123 Paxtle.....	97
124 Ordeña.....	97
125 Carricillo.....	97
126 Calabozo.....	94
127 San Luisito.....	94
128 Cachiripe.....	93
129 Estanzuela.....	93
130 Viborillas de Suarez.....	90
131 Crucita.....	90
132 Libertad.....	90
133 Soledad.....	88
134 Lobera.....	87
135 Palo dulce.....	86
136 Carretas.....	85
137 Mula.....	85
138 Canoas.....	82
139 Caracol.....	82
140 Romeral de Herrera.....	81
141 Derramadero.....	79
142 San Miguel.....	79
143 San Pedro.....	79
144 Piojo.....	76
145 Carrizo.....	73
146 Lagunillas.....	70
147 Trojes.....	69
148 Tigre.....	65
149 Viborillas de Enríquez.....	63
150 Fresnos.....	61
151 Guayabo de Origel.....	60
152 Palo verde.....	60
153 Ojo de agua de Zárate.....	59
154 Rancho nuevo.....	58

Al frente..... 46,985

	Habitantes.
Del frente.....	46,895
155 Cuevas.....	55
156 Varal.....	54
157 Pino solo.....	53
158 Providencia.....	53
159 Cumbres.....	52
160 Luz.....	51
161 Nopal.....	49
162 Gonzalo.....	48
163 El Refugio.....	47
164 Pieza del Negro.....	44
165 Sirena.....	41
166 Manga.....	40
167 San Antonio.....	40
168 Copal.....	36
169 Capulines.....	35
170 Capricho.....	34
171 Chilar grande.....	33
172 Amistad.....	31
173 Paso de la Canoa.....	30
174 Lebo.....	27
175 San Rafael.....	20

Total de habitantes..... 47,768

La autoridad de este Partido, es el Jefe Político, siendo al mismo tiempo Presidente del Ayuntamiento, que se compone de seis Regidores y dos Procuradores.

MUNICIPALIDAD DE CUERÁMARO.

Pueblos.	Habitantes.
1 Cuerámaro de Degollado.....	3,373
A la vuelta.....	3,373

	Habitantes.
De la vuelta.....	45,133
121 Cerritos blancos.....	101
122 Sarna.....	99
123 Paxtle.....	97
124 Ordeña.....	97
125 Carricillo.....	97
126 Calabozo.....	94
127 San Luisito.....	94
128 Cachiripe.....	93
129 Estanzuela.....	93
130 Viborillas de Suarez.....	90
131 Crucita.....	90
132 Libertad.....	90
133 Soledad.....	88
134 Lobera.....	87
135 Palo dulce.....	86
136 Carretas.....	85
137 Mula.....	85
138 Canoas.....	82
139 Caracol.....	82
140 Romeral de Herrera.....	81
141 Derramadero.....	79
142 San Miguel.....	79
143 San Pedro.....	79
144 Piojo.....	76
145 Carrizo.....	73
146 Lagunillas.....	70
147 Trojes.....	69
148 Tigre.....	65
149 Viborillas de Enríquez.....	63
150 Fresnos.....	61
151 Guayabo de Origel.....	60
152 Palo verde.....	60
153 Ojo de agua de Zárate.....	59
154 Rancho nuevo.....	58

Al frente..... 46,985

	Habitantes.
Del frente.....	46,895
155 Cuevas.....	55
156 Varal.....	54
157 Pino solo.....	53
158 Providencia.....	53
159 Cumbres.....	52
160 Luz.....	51
161 Nopal.....	49
162 Gonzalo.....	48
163 El Refugio.....	47
164 Pieza del Negro.....	44
165 Sirena.....	41
166 Manga.....	40
167 San Antonio.....	40
168 Copal.....	36
169 Capulines.....	35
170 Capricho.....	34
171 Chilar grande.....	33
172 Amistad.....	31
173 Paso de la Canoa.....	30
174 Lebo.....	27
175 San Rafael.....	20

Total de habitantes..... 47,768

La autoridad de este Partido, es el Jefe Político, siendo al mismo tiempo Presidente del Ayuntamiento, que se compone de seis Regidores y dos Procuradores.

MUNICIPALIDAD DE CUERÁMARO.

Pueblos.	Habitantes.
1 Cuerámara de Degollado.....	3,373
A la vuelta.....	3,373

De la vuelta..... 3,373

*Haciendas de Campo:*

1 Tupátaro..... 896

*Ranchos.*

1 Barranca de la huerta..... 44  
 2 Buenavista..... 57  
 3 Capilla..... 174  
 4 Galera..... 110  
 5 Granero de San Pedro..... 45  
 6 San Gregorio..... 125  
 7 Huizache..... 76  
 8 Muralla..... 27  
 9 Novillero..... 63  
 10 Once pueblos..... 120  
 11 Platanar..... 59  
 12 Pomas..... 90  
 13 Presa de Uribe..... 98  
 14 Salitre..... 230  
 15 Sarteneja..... 303  
 16 Saucillo..... 322  
 17 Tres Villas..... 313

Total de habitantes..... 6,525

PARTIDO DE SAN PEDRO PIEDRA GORDA.

MUNICIPALIDAD DE SAN PEDRO PIEDRA GORDA.

*Situacion.*—Está situada á los 20°53'50" de latitud Norte, y á los 2°46'27" de longitud Oeste del Meridiano de México.

*Pueblos.*

1 San Pedro Piedra Gorda..... 3,617

*Haciendas de campo.*

1 Puerta de San Juan..... 1,620  
 2 Maravillas..... 1,385  
 3 Concepcion..... 1,326  
 4 Buenavista..... 1,037  
 5 Santa Rita..... 300  
 6 Paso de Canoa..... 211

*Haciendas de ganado.*

1 Atotonilquillo..... 3,072  
 2 Tultitlan..... 1,215  
 3 Frias..... 786

*Rancherías.*

1 El Ladera..... 332

*Ranchos de ganado.*

1 Adjuntas..... 317  
 2 Sabinilla..... 177  
 3 San José..... 174  
 4 Santa Lugarda..... 182  
 5 El Sauz..... 164  
 6 Santa Lucía..... 93  
 7 Cuevas..... 92  
 8 Vado de Jorge..... 64  
 9 Refugio..... 52  
 10 Picacho..... 31  
 11 Santa Inés..... 27  
 12 Cano..... 00

A la vuelta..... 16,274

Habitantes.

De la vuelta..... 16,274

*Ranchos de campo.*

1 Capulin.....	163
2 Taneo.....	143
3 Jaztita.....	122
4 Margaritas.....	108
5 Pitayo.....	88
6 Zapote.....	60
7 Zapote de Adjuntas.....	50
8 Peña.....	49
9 Orilla.....	38
10 Tinaja.....	30
11 Chupadero.....	28
12 Tepetate.....	15
13 Estacada.....	00
14 Quesera.....	37

Total de habitantes..... 17,205

Hay un Jefe Político de Partido nombrado por el Gobernador, y un Ayuntamiento compuesto de cuatro Regidores y un Síndico Procurador.

PARTIDO DE PURÍSIMA.

MUNICIPALIDAD DE PURÍSIMA DEL RINCON.

*Pueblos.*

Habitantes.

1 Purísima del Rincon..... 2,571

*Haciendas de Campo.*

1 Jalpa.....	660
2 Cañada de Negritos.....	878
3 Del Tanque.....	119

Al frente..... 4,228

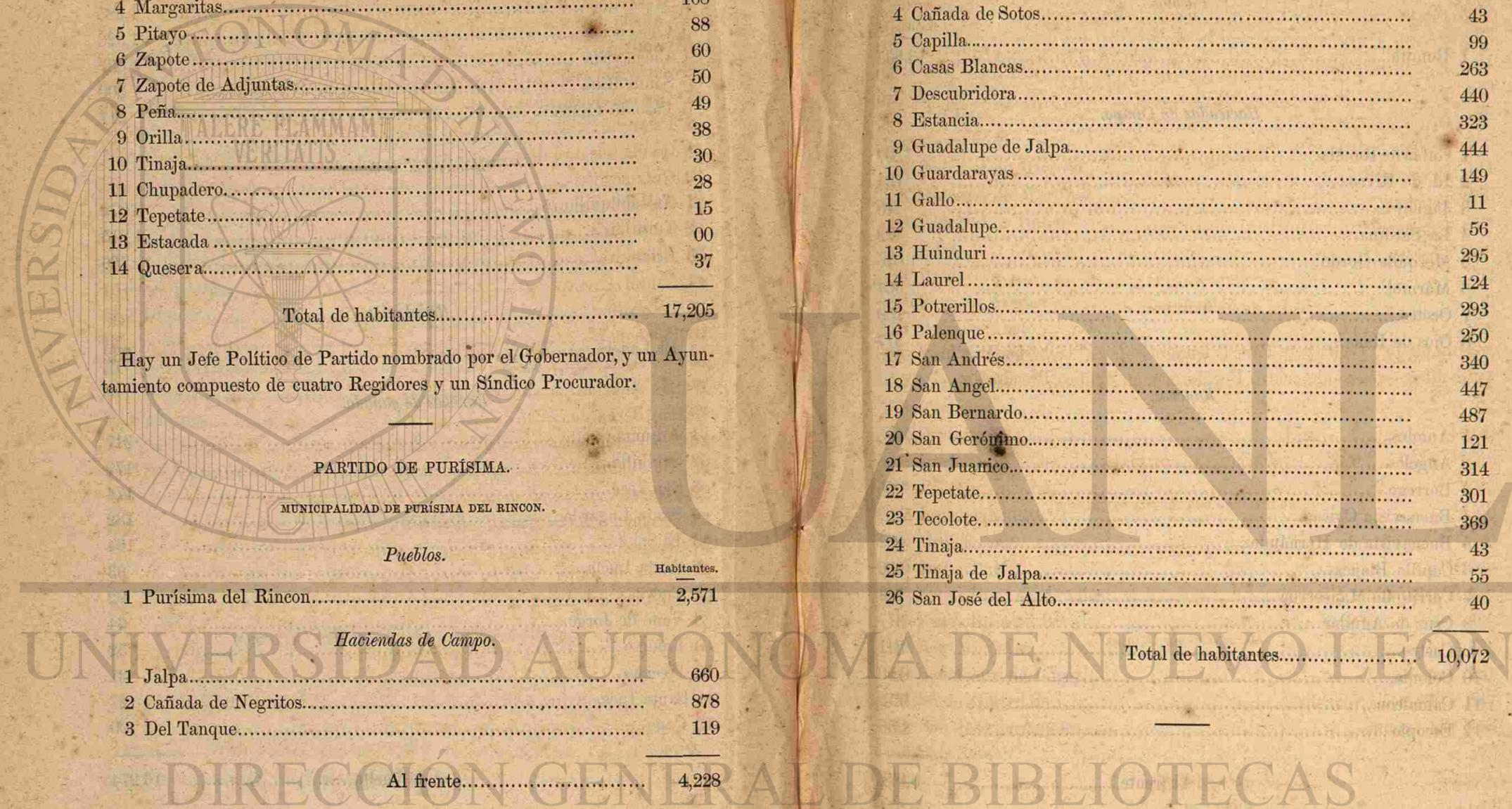
Habitantes.

Del frente..... 4,228

*Ranchos.*

1 Barrial.....	81
2 Buenavista.....	79
3 Calicanto.....	377
4 Cañada de Sotos.....	43
5 Capilla.....	99
6 Casas Blancas.....	263
7 Descubridora.....	440
8 Estancia.....	323
9 Guadalupe de Jalpa.....	444
10 Guardarayas.....	149
11 Gallo.....	11
12 Guadalupe.....	56
13 Huinduri.....	295
14 Laurel.....	124
15 Potrerillos.....	293
16 Palenque.....	250
17 San Andrés.....	340
18 San Angel.....	447
19 San Bernardo.....	487
20 San Gerónimo.....	121
21 San Juanico.....	314
22 Tepetate.....	301
23 Tecolote.....	369
24 Tinaja.....	43
25 Tinaja de Jalpa.....	55
26 San José del Alto.....	40

Total de habitantes..... 10,072



PARTIDO DE ROMITA.

MUNICIPALIDAD DE ROMITA.

*Situacion.*—Está situada á los 20°54'08" de latitud Norte, y á los 01°40'15" de longitud Oeste del meridiano de México.

Pueblos.	Habitantes.
1 Romita.....	3,835

Haciendas de Campo.	Habitantes.
1 Gabia de Rionda.....	207
2 Id. de Rivas.....	134
3 Jaguey.....	448
4 La Sardina.....	472
5 Mezquite Gordo.....	1,010
6 Mármol.....	364
7 Ocotes.....	159
8 Ojos de Rana.....	377

Ranchos.	Habitantes.
1 Amoles.....	145
2 Angeles.....	106
3 Borrego.....	65
4 Buenavista Chica.....	62
5 Buenavista de Hernández.....	181
6 Capilla Blanca.....	136
7 Cerrito de Mancerrua.....	144
8 Cruz de Aguilar.....	317
9 Castro.....	341
10 Colonia.....	100
11 Camaleon.....	113
12 Escoplo.....	255

Al frente..... 8,971

	Habitantes.
Del frente.....	8,971
13 Guaricho.....	180
14 El Gallo.....	57
15 Hernández.....	96
16 Hormigueros.....	62
17 Horcones.....	391
18 Liebres.....	149
19 Las Lajas.....	51
20 Loma de Busos.....	81
21 La Soledad.....	210
22 Mal Paso.....	88
23 Monte de Hoyos.....	238
24 Pedregal de Barroso.....	141
25 Pedregal de Martínez.....	119
26 Pedregal de Rangel.....	28
27 Pilas.....	136
28 Pulgas.....	292
29 Pepe de Arriba.....	146
30 Pepe de Abajo.....	248
31 Paso de Leon.....	595
32 Paz de Dios.....	42
33 Puchote.....	94
34 Portezuelo.....	339
35 Purísima.....	60
36 Riveras.....	66
37 Rancho Nuevo.....	99
38 Real Paso.....	19
39 Santa Lucía.....	68
40 Santa Rosa de Araujos.....	347
41 Santa Rosa de Rivas.....	229
42 San Miguel.....	55
43 San Pedro de López.....	37
44 Santa Gertrudis.....	47
45 San José de Amoles.....	94
46 San Ramon.....	172

A la vuelta..... 14,047

	Habitantes.
De la vuelta.....	14,047
47 Santa Efigenia.....	193
48 San Vicente de Tuna agria.....	215
49 San José de Tuna agria.....	83
50 San Vicente de Gavia.....	74
51 Santa Rosalía.....	94
52 San Francisco de Gavia.....	84
53 San Joaquín.....	129
54 San José del Jagüey.....	488
55 Sidra.....	327
56 San Gerónimo.....	23
57 Tejamanil.....	151
58 Tablas.....	244
59 Tierras blancas.....	237
60 Tuna agria.....	132
61 Viborillas.....	155
62 Valenciana de Gavia.....	170
<b>Total de habitantes.....</b>	<b>16,846</b>

En la Municipalidad de Romita hay un Jefe político y Ayuntamiento, que se compone de cinco Concejales, presididos por el C. Jefe político.

PARTIDO DE SALVATIERRA.

MUNICIPALIDAD DE SALVATIERRA.

*Situación.*—Está situada á los 20° 17' 30" de latitud Norte, y á los 01° 32' 52" longitud Oeste del meridiano de México.

*Altitud.*—La altura sobre el nivel del mar es de 1,756 metros ó sean 2,095 varas mexicanas.

Ciudades.	Habitantes.
1 Salvatierra.....	14,322
<b>Al frente.....</b>	<b>14,322</b>

	Habitantes.
Del frente.....	14,322
<i>Pueblos.</i>	
1 Emenguaro.....	1,734
2 Pejo.....	1,276
3 Urireo.....	2,560

*Haciendas de campo.*

1 Maravatio.....	1,073
2 Batanes.....	527
3 Coyotes.....	472
4 Guadalupe.....	369
5 San José.....	587
6 San Nicolás.....	2,409
7 Santo Tomás.....	1,090
8 San Juan.....	208
9 Magdalena.....	178
10 Moral.....	285
11 Ojo de Agua.....	297
12 Sánchez.....	110
13 San Buenaventura.....	566
14 Calera.....	234

*Ranchos.*

1 Huasíndeo.....	83
2 San Pedro (molino).....	361
3 Faja de San Pedro.....	54
4 La Luz.....	575
5 Quemada.....	589
6 Guadalupe.....	145
7 Ojuelos.....	29
8 Huerta Grande.....	126
9 Potrero.....	162
<b>A la vuelta.....</b>	<b>30,421</b>

	Habitantes.
De la vuelta.....	30,421
10 Capulin.....	415
11 Sabino.....	1,517
12 Santiago.....	374
13 Trojes.....	62
14 Colorado.....	222
15 Tecolote.....	45
16 Ojo zarco.....	140
17 Puerta del Monte.....	605
18 Cupareo.....	765
19 Faja de Guadalupe.....	354
20 Concepcion.....	193
21 Aguililla.....	257
22 Cruces.....	606
23 Catarina.....	171
24 Esperanza.....	206
25 Esquina.....	700
26 Estancia del Carmen.....	341
27 Estancia de San José.....	899
28 San Francisquito.....	118
29 Huerta de Emengaro.....	298
30 San José.....	729
31 Lagartija.....	398
32 Lagunilla.....	387
33 Manriquez.....	95
34 Puerta de Serratos.....	292
35 Puchote.....	271
36 Tierra blanca.....	318
37 Toronjo.....	244
38 La Cruz.....	80
39 Islas.....	159
40 Presa de Esperanza.....	74
41 Santa Rita.....	68
42 Rancho nuevo.....	49
<b>Total de habitantes.....</b>	<b>41,873</b>

## PARTIDO DE SALAMANCA.

## MUNICIPALIDAD DE SALAMANCA.

*Situacion.*—Está situada á los 20° 40' 00" de latitud Norte, y á los 01° 48' 04" de longitud Oeste del meridiano de México.

*Altitud.*—La altura sobre el nivel del mar es de 1,756 metros, ó sean 2,095 varas mexicanas.

*Villas.*

	Habitantes.
1 Salamanca.....	9,992

*Pueblos.*

1 Pueblo nuevo.....	1,626
2 Valtierra.....	1,685

*Haciendas de campo.*

1 Temascatio.....	666
2 Ancon.....	471
3 Uruétaro.....	456
4 Mendoza.....	435
5 Dos Rios.....	406
6 Cerrogordo.....	390
7 La Tinaja.....	224
8 San Bernardo.....	217
9 Doña Rosa.....	214
10 Aguilares.....	207
11 La Cal.....	205
12 San Rafael.....	193
13 La Charca.....	145
14 Guadalupe.....	141
15 San Antonio.....	134
16 Mancera.....	113
17 Santo Domingo.....	102
18 Sardinas.....	101
19 Dolores.....	70
<b>A la vuelta.....</b>	<b>18,193</b>

	Habitantes.
De la vuelta.....	18,193
20 San Andrés.....	55
21 Cerro gordo.....	40
22 Yóstiro.....	182
23 Huatzimitiro.....	72
24 Valderrama.....	72

*Ranchos.*

1 Mexicanos.....	591
2 Loma de Flores 2º.....	493
3 Joya de Villafañá.....	468
4 Del Xoconoxtle.....	428
5 Cañada de Ortega.....	421
6 La Ordeña.....	415
7 Potrerillos.....	334
8 Del Devisador.....	313
9 De los Cenizos.....	281
10 La Labor.....	267
11 Valtierra.....	258
12 Barron ó Zapotillo.....	254
13 Los Chávez.....	253
14 Cárdenas.....	246
15 Valencia.....	245
16 Del Perico.....	242
17 Terrero.....	237
18 Sotelo.....	218
19 Zapote de Mendoza.....	214
20 Zapote.....	205
21 Los Locos.....	204
22 Casas Nuevas.....	200
23 Del Sauz.....	199
24 De los Razos de Ancon.....	180
25 San Juan de Razos.....	180
26 San Isidro ó la Estaca.....	173

Al frente..... 26,133

	Habitantes.
Del frente.....	26,133
27 San Juan Temascatio.....	170
28 La Estancia.....	168
29 Comaleros.....	163
30 Palo Blanco 2º.....	160
31 San Rafael.....	149
32 Santa Catarina.....	146
33 La Capilla.....	146
34 La Compañía.....	146
35 Del Fuerte.....	144
36 San Vicente.....	140
37 San Isidro de Puerto de Valle.....	138
38 La Palma.....	137
39 Puerto de Guadalupe.....	134
40 Crucitas.....	130
41 Santiaguillo de García.....	129
42 Los Vázquez.....	127
43 Loma Pelada.....	123
44 El Refugio.....	119
45 Marañon.....	113
46 Los Prietos.....	109
47 Santiaguillo de Flores.....	106
48 Oteros.....	105
49 El Cajon.....	102
50 Los Granados.....	101
51 Callejones.....	99
52 Mancercita.....	97
53 Loma de Granados.....	97
54 Troje de Sardinias.....	92
55 El Ciprés.....	90
56 Loma de Flores 1º.....	90
57 Puerto del Valle.....	88
58 Sotos.....	88
59 Cerro Blanco.....	85
60 Orozcós de Santa Catarina.....	78

A la vuelta..... 30,242

	Habitantes.
De la vuelta.....	30,242
61 Damianes.....	78
62 Rodeo ó Laras.....	77
63 La Estancia.....	72
64 Lo de Rayas.....	70
65 La Isla.....	70
66 Palo Alto.....	66
67 La Magdalena.....	62
68 Del Magueyal.....	59
69 De la Esperanza.....	56
70 Los Perales.....	56
71 Palo Blanco 1º.....	54
72 Los Duros.....	52
73 La Aguililla.....	49
74 Joya de Cortés.....	48
75 Los Razos de Santa Catarina.....	47
76 Del Ramero.....	37
77 La Mora ó Rancho Seco.....	30
78 Rincon de Valderrama.....	26
79 Los Rodríguez.....	25
80 La Ladrillera.....	23
81 La Guitarrera.....	15
82 Los Panales.....	376
83 Casa Blanca.....	116
84 Del Durazno.....	76
85 De Cerritos.....	76
86 Del Montecillo.....	66
87 De la Soledad.....	52
88 Del Baúl.....	45
89 Del Suspiro.....	43
90 De Paso de Guadalajara.....	36
<b>Total de habitantes.....</b>	<b>32,200</b>

MUNICIPALIDAD DE PUEBLO NUEVO.

<i>Pueblos.</i>		Habitantes.
1 Pueblo Nuevo.....		1,626
<i>Haciendas de Campo.</i>		
1 Yostiro.....		182
2 Huatzimitiro.....		72
3 Valderrama.....		72
<i>Ranchos.</i>		
1 Los Panales.....		376
2 Casa Blanca.....		116
3 Durazno.....		76
4 Cerritos.....		76
5 Montecillo.....		66
6 La Soledad.....		52
7 Baúl.....		45
8 Suspiro.....		43
9 Paso de Guadalupe.....		36
<b>Total de habitantes.....</b>		<b>2,838</b>

PARTIDO DE SAN DIEGO DE LA UNION.

MUNICIPALIDAD DE SAN DIEGO DE LA UNION.

<i>Villas.</i>		Habitantes.
1 San Diego de la Union.....		4,210
<i>Haciendas de Campo.</i>		
1 San Juan.....		1,906
2 La Noria.....		1,427
3 Saucedá.....		1,271
<b>A la vuelta.....</b>		<b>8,814</b>

	Habitantes.
De la vuelta.....	30,242
61 Damianes.....	78
62 Rodeo ó Laras.....	77
63 La Estancia.....	72
64 Lo de Rayas.....	70
65 La Isla.....	70
66 Palo Alto.....	66
67 La Magdalena.....	62
68 Del Magueyal.....	59
69 De la Esperanza.....	56
70 Los Perales.....	56
71 Palo Blanco 1º.....	54
72 Los Duros.....	52
73 La Aguililla.....	49
74 Joya de Cortés.....	48
75 Los Razos de Santa Catarina.....	47
76 Del Ramero.....	37
77 La Mora ó Rancho Seco.....	30
78 Rincon de Valderrama.....	26
79 Los Rodríguez.....	25
80 La Ladrillera.....	23
81 La Guitarrera.....	15
82 Los Panales.....	376
83 Casa Blanca.....	116
84 Del Durazno.....	76
85 De Cerritos.....	76
86 Del Montecillo.....	66
87 De la Soledad.....	52
88 Del Baúl.....	45
89 Del Suspiro.....	43
90 De Paso de Guadalajara.....	36
<b>Total de habitantes.....</b>	<b>32,200</b>

MUNICIPALIDAD DE PUEBLO NUEVO.

<i>Pueblos.</i>		Habitantes.
1 Pueblo Nuevo.....		1,626
<i>Haciendas de Campo.</i>		
1 Yostiro.....		182
2 Huatzimitiro.....		72
3 Valderrama.....		72
<i>Ranchos.</i>		
1 Los Panales.....		376
2 Casa Blanca.....		116
3 Durazno.....		76
4 Cerritos.....		76
5 Montecillo.....		66
6 La Soledad.....		52
7 Baúl.....		45
8 Suspiro.....		43
9 Paso de Guadalupe.....		36
<b>Total de habitantes.....</b>		<b>2,838</b>

PARTIDO DE SAN DIEGO DE LA UNION.

MUNICIPALIDAD DE SAN DIEGO DE LA UNION.

<i>Villas.</i>		Habitantes.
1 San Diego de la Union.....		4,210
<i>Haciendas de Campo.</i>		
1 San Juan.....		1,906
2 La Noria.....		1,427
3 Saucedá.....		1,271
<b>A la vuelta.....</b>		<b>8,814</b>

	Habitantes.
De la vuelta.....	8,814
4 Peñuelas.....	478
5 Charco.....	345
6 Jaula.....	337
7 Palencia.....	322
8 Cabras.....	318

*Ranchos.*

1 Pozo ademado.....	572
2 Calera.....	424
3 Ojuelos.....	415
4 San Antonio.....	296
5 Maravillas.....	290
6 Palma gorda.....	286
7 Presita.....	256
8 Ojo ciego.....	250
9 Carabino.....	240
10 Meson de Mendiola.....	211
11 Rosa de Castilla.....	209
12 Ovejas.....	209
13 Príncipes.....	203
14 Membrillos.....	203
15 Cerritos blancos.....	184
16 La Coja.....	180
17 Salitre.....	179
18 Salitrillo.....	173
19 Fábrica de dormido.....	158
20 Charco largo.....	153
21 Desmonte de García.....	150
22 Tapias.....	134
23 Llano de Ojo ciego.....	130
24 Rodríguez.....	128
25 Saucillo.....	126
26 Carrizal.....	126
27 Huisache.....	125

Al frente..... 16,624

	Habitantes.
Del frente.....	16,624
28 Tinaja.....	120
29 Catalan.....	116
30 Araña.....	110
31 Desmonte de Galindo.....	109
32 Visnaga.....	105
33 Socorro.....	99
34 Potreros.....	97
35 San Agustín.....	95
36 Ranchito.....	94
37 Ranchito del Monte.....	89
38 Presa vieja.....	87
39 Tecolote.....	81
40 Peñón.....	74
41 Zacatequillas.....	74
42 Palo verde.....	73
43 Santa Rosa.....	73
44 Puertas de Potreros.....	72
45 Purísima.....	70
46 Becerro.....	69
47 Frutera.....	69
48 San Rafael.....	65
49 Puerta del queso.....	64
50 Molino.....	62
51 Estancia.....	62
52 Colorado.....	62
53 Encinos.....	59
54 Tampico.....	58
55 Varal.....	57
56 Desmonte de la lana.....	55
57 El Gato.....	55
58 La Trinidad.....	50
59 Granja.....	48
60 San Francisco.....	47
61 Govea.....	45

A la vuelta..... 19,189

	Habitantes
De la vuelta.....	19,189
62 El Refugio.....	39
63 Venadillo.....	39
64 Coyote.....	37
65 San Márcos.....	37
66 La Gacha.....	35
67 Rancho de la Virgen.....	34
68 Primales.....	33
69 Santa Anita.....	29
70 Jarillas.....	27
71 Tortugas.....	24
72 Mulatos.....	22
73 Pescado.....	21
74 Miraflores.....	19
75 San Antonio del Monte.....	19
76 Puerta de potreros.....	16
77 San Ramon.....	16
78 Puerta del potrero.....	15
79 Peñuelitas.....	15
80 San Andrés.....	13
81 Laurel.....	11
82 Llano del Quiote.....	10
83 Borrego.....	9
84 Puerta del Zorrillo.....	7
85 El Taponal.....	10
<b>Total de habitantes.....</b>	<b>19,726</b>

PARTIDO DE SAN FRANCISCO DEL RINCON.

MUNICIPALIDAD DE SAN FRANCISCO DEL RINCON.

<i>Villas.</i>	
	Habitantes.
1 San Francisco del Rincon.....	6,950
<i>Haciendas de campo.</i>	
1 San Cristóbal.....	805
2 Sauz de Armenta.....	594
<b>Al frente.....</b>	<b>8,349</b>

	Habitantes.
Del frente.....	8,349
3 San Lorenzo del Lobo.....	588
4 San Isidro.....	580
5 Peñuelas.....	486
6 Santiago.....	354
7 Terrero.....	312
8 Sapos.....	229
9 San German.....	145

*Ranchos.*

1 Mezquitillo.....	610
2 San Roque de Torres.....	408
3 Silva.....	463
4 Ranchos Nuevos.....	513
5 Nidal.....	101
6 San José del Cordero.....	55
7 Cordero.....	55
8 Mogote.....	217
9 Junco.....	110
10 Charco Prieto.....	356
11 La Soledad.....	94
12 Jaralillo.....	201
13 Tres Mezquites.....	180
14 Acebuche.....	41
15 Tildio.....	61
16 Muralla.....	174
17 Cadillal.....	182
18 Gloria.....	245
19 Peña Blanca.....	139
20 Rancho Grande.....	86
21 Jalapa.....	191
22 Taray.....	46
23 Caliche.....	12

A la vuelta..... 15,583

	Habitantes.
De la vuelta.....	15,583
24 Panal.....	96
25 San Rafael.....	42
26 San Juanico.....	25
27 Lindero de Talayote.....	204
28 Puerta del Talayote.....	151
29 Puerta del Desagüe.....	361
30 San José de la Barranca.....	297
31 Pedregoso.....	184
32 Sarteneja.....	24
33 Las Fuentes.....	95
34 San Roque de Montes.....	361
35 Arroyo Seco.....	335
36 Maravillas.....	91
37 Alacranes.....	69
38 Relicario.....	23
39 Tortugas.....	67
40 Talayote.....	339
41 Muralla del Talayote.....	43
42 Alameda.....	28
43 Loma de la Cal.....	27
44 Mexiquito.....	22
45 Tres Villas.....	169
46 Tejocote.....	108
47 Canales.....	110
48 Reparó.....	88
49 San Ignacio.....	71
50 Salto Arriba.....	100
51 Salto Abajo.....	134
52 Higuierillas.....	185
53 California.....	109
54 Libertad.....	105
55 San Simón.....	103
56 Liebrero.....	168
57 Bufanda.....	78
Al frente.....	19,995

	Habitantes.
Del frente.....	19,995
58 Puente de Ovejas.....	19
59 Magüey.....	295
Total de habitantes.....	20,309

## PARTIDO DE SAN LUIS DE LA PAZ.

## MUNICIPALIDAD DE SAN LUIS DE LA PAZ.

*Villas.*

	Habitantes.
1 San Luis de la Paz.....	7,582

*Haciendas de campo.*

1 Santa Ana.....	1,355
2 Bozo.....	651
3 San Isidro.....	890
4 Jesús.....	582
5 Jofre.....	416
6 Juan de los Ranges.....	12
7 Labor de Gamboa.....	189
8 Manzanares.....	257
9 Ortega.....	632
10 Santiaguillo.....	144
11 Zamarripa.....	127

*Ranchos.*

1 Adjuntas de San Anton.....	14
2 Adjuntas del Bozo.....	18
3 Adjuntas del Vergel.....	55
4 Agua Zarca.....	79
5 Aguacate.....	17

A la vuelta.....	13,020
------------------	--------

	Habitantes.
De la vuelta.....	13,020
6 Ahijadero.....	21
7 Alberca.....	20
8 Apartadero.....	62
9 Arrastradero.....	97
10. Arenal.....	8
11 Arperos.....	67
12 Azafran.....	33
13 Barranca.....	30
14 Barroso.....	133
15 Beatas.....	72
16 Bernalejo.....	97
17 Bernabela.....	18
18 Boquillas.....	64
19 Borregos.....	20
20 Bramador.....	23
21 Cabezas.....	4
22 Calera.....	19
23 Callejon.....	6
24 Camaron.....	5
25 Cañada de Mina.....	9
26 Cañada del Negro.....	5
27 Cañada de Yeguas.....	23
28 Cañada de Piña.....	14
29 Cañada de Ascencio.....	17
30 Carángano.....	11
31 Cerro Grande.....	121
32 Cerro Prieto.....	33
33 Cerrito.....	3
34 Cerrito de Abajo.....	10
35 Cerrito de Arriba.....	12
36 Ciénega.....	66
37 Concepcion.....	10
38 Clavel.....	26
39 Cofradía.....	115
Al frente.....	14,294

	Habitantes.
Del frente.....	14,294
40 Corazon de Jesus.....	162
41 Corcobado de San Isidro.....	134
42 Corcobado de Santa Ana.....	29
43 Cruz.....	5
44 Cuates del Vergel.....	50
45 Cuatas de San Anton.....	40
46 Charcos.....	97
47 Chamacuerras.....	39
48 Chapin.....	13
49 Chayotal.....	14
50 Charco Largo.....	18
51 Charco de la Desgracia.....	58
52 Chivato.....	94
53 Delicias.....	61
54 Derramadero de S.....	39
55 Derramadero del Obispo.....	19
56 Derramadero de San Anton.....	8
57 Desmonte.....	27
58 Divino Rostro.....	38
59 Dulces Nombres.....	40
60 Dolores.....	117
61 Escondida.....	70
62 Escondida Grande.....	55
63 Escondida.....	12
64 San Elías.....	53
65 San Elías de Santa Ana.....	14
66 San Francisco.....	7
67 Fraileseo.....	6
68 Flechada.....	626
69 San Gerónimo.....	14
70 Garabatos.....	26
71 Gigante.....	4
72 Guajolote.....	85
73 Guadalupe 1º.....	12
A la vuelta.....	16,380

	Habitantes.
De la vuelta.....	16,380
74 Guadalupe 2º.....	42
75 Guadalupe 3º.....	10
76 Huamúchil.....	38
77 Huisaches.....	36
78 San Isidro.....	5
79 Itacate.....	7
80 Jalapa.....	38
81 Joya.....	88
82 Jaralillo.....	39
83 San José.....	5
84 Leona.....	100
85 Lebrillos.....	16
86 Lobos.....	50
87 Llano Redondo.....	12
88 Llano.....	11
89 Mohonera.....	175
90 Mezquites.....	25
91 Mesa de Escalante.....	219
92 Maguey Blanco.....	218
93 Maravillal.....	356
94 Mogote.....	3
95 Mision de Chichimecas.....	315
96 Mesa del carretero.....	169
97 Mesa de Palotes.....	133
98 Monte Redondo.....	28
99 Macuala.....	243
100 Mesa Alta.....	24
101 Milpillas.....	133
102 Medida de Zamarripa.....	6
103 Noria de Carbonera.....	163
104 Nombre de Dios.....	59
105 Noria de los Coyotes.....	46
106 Noria del Chivato.....	14
107 Nogal.....	12

Al frente..... 19,218

	Habitantes.
Del frente.....	19,218
108 San Onofre.....	14
109 Ojo de Agua 1º.....	25
110 Ojo de Agua 2º.....	26
111 Ordeña.....	00
112 Puerto Blanco.....	117
113 Paso de Macuala.....	17
114 Puerto de San José.....	15
115 Paso Colorado.....	232
116 Puerto de la Cruz.....	13
117 Parajes.....	21
118 Patos (Macuala).....	9
119 Potrero de la Desgracia.....	43
120 Patos (Hacienda de Jesus).....	527
121 Palomas.....	18
122 Procecion.....	52
123 Plátano.....	21
124 Paso de vaqueros.....	46
125 Pilas.....	52
126 Piniguan.....	18
127 Parra.....	34
128 Pilita.....	112
129 Palmillas.....	123
130 Pito.....	30
131 Piedras azules.....	51
132 Potrero del Zorrillo.....	10
133 Puerta del Chivato.....	7
134 Palmarito.....	7
135 Piedra parada.....	60
136 San Pedro.....	80
137 San Pedro de Z.....	136
138 Rancho de Panales.....	13
139 Rejalgar.....	8
140 Ranchito.....	15
141 San Rafael de S. I.....	63
142 Redondo.....	14
A la vuelta.....	21,247

Habitantes.

De la vuelta.....	21,247
143 Romerito.....	34
144 Rodeo.....	6
145 Refugio 1º.....	56
146 Refugio 2º.....	24
147 Refugio 3º.....	19
148 Rosa morada.....	30
149 San Rafael de Santa Ana.....	7
150 Pito.....	55
151 Paredes.....	77
152 Saucillo.....	67
153 Saucito.....	29
154 Sauz.....	70
155 Salitrera.....	145
156 Salitrillo.....	12
157 Soledad.....	40
158 San Agustin.....	159
159 San Cayetano de Santa Ana.....	110
160 San Anton de los M.....	122
161 San Agustin.....	159
162 San Cayetano.....	110
163 Toreador.....	59
164 Teresa.....	9
165 Tejocote.....	40
166 Tepetate.....	50
167 Tecolote.....	49
168 Terreros.....	140
169 Tapona.....	42
170 Tinaja.....	36
171 Vergel de San Anton.....	75
172 Vallecito.....	46
173 Vinguinero.....	43
174 Vergel del Llano verde.....	188
175 Xoconoxtle.....	54
176 Zacaton.....	210
<b>Total de habitantes.....</b>	<b>23,619</b>

MUNICIPALIDAD DEL MINERAL DE POZOS.

*Pueblos.*

Habitantes.

1 Mineral de Pozos.....	2,275
-------------------------	-------

*Haciendas de campo.*

1 La Carbonera.....	72
2 La Cebada.....	61

*Ranchos.*

1 Del Ranchito.....	243
2 Burro.....	168
3 Palo blanco.....	151
4 Obrajito.....	141
5 Pringon.....	121
6 Derramadero.....	118
7 Mezquite.....	104
8 Dolores.....	95
9 Chetepipiguin.....	81
10 Mojonera.....	76
11 Jaralillo.....	73
12 Guapilla.....	68
13 Tuna mansa.....	68
14 Boludo.....	63
15 Cieneguita.....	61
16 Puerto de Gato.....	55
17 Buenavista.....	54
18 Los Picos.....	53
19 Frijoles.....	50
20 Lagunita.....	49
21 Mezote.....	47
22 Refugio.....	45
23 Carbonera.....	44
24 Salitre.....	44
25 Charcos.....	44
<b>A la vuelta.....</b>	<b>4,524</b>

Habitantes.

De la vuelta.....	21,247
143 Romerito.....	34
144 Rodeo.....	6
145 Refugio 1º.....	56
146 Refugio 2º.....	24
147 Refugio 3º.....	19
148 Rosa morada.....	30
149 San Rafael de Santa Ana.....	7
150 Pito.....	55
151 Paredes.....	77
152 Saucillo.....	67
153 Saucito.....	29
154 Sauz.....	70
155 Salitrera.....	145
156 Salitrillo.....	12
157 Soledad.....	40
158 San Agustin.....	159
159 San Cayetano de Santa Ana.....	110
160 San Anton de los M.....	122
161 San Agustin.....	159
162 San Cayetano.....	110
163 Toreador.....	59
164 Teresa.....	9
165 Tejocote.....	40
166 Tepetate.....	50
167 Tecolote.....	49
168 Terreros.....	140
169 Tapona.....	42
170 Tinaja.....	36
171 Vergel de San Anton.....	75
172 Vallecito.....	46
173 Vinguinero.....	43
174 Vergel del Llano verde.....	188
175 Xoconoxtle.....	54
176 Zacaton.....	210
<b>Total de habitantes.....</b>	<b>23,619</b>

MUNICIPALIDAD DEL MINERAL DE POZOS.

*Pueblos.*

Habitantes.

1 Mineral de Pozos.....	2,275
-------------------------	-------

*Haciendas de campo.*

1 La Carbonera.....	72
2 La Cebada.....	61

*Ranchos.*

1 Del Ranchito.....	243
2 Burro.....	168
3 Palo blanco.....	151
4 Obrajito.....	141
5 Pringon.....	121
6 Derramadero.....	118
7 Mezquite.....	104
8 Dolores.....	95
9 Chetepipiguin.....	81
10 Mojonera.....	76
11 Jaralillo.....	73
12 Guapilla.....	68
13 Tuna mansa.....	68
14 Boludo.....	63
15 Cieneguita.....	61
16 Puerto de Gato.....	55
17 Buenavista.....	54
18 Los Picos.....	53
19 Frijoles.....	50
20 Lagunita.....	49
21 Mezote.....	47
22 Refugio.....	45
23 Carbonera.....	44
24 Salitre.....	44
25 Charcos.....	44
<b>A la vuelta.....</b>	<b>4,524</b>

	Habitantes.
De la vuelta.....	4,524
26 Burro.....	44
27 Esquina.....	43
28 Palmarito 1º.....	42
29 Viejo.....	40
30 Huisaches.....	40
31 San Antonio.....	38
32 San Isidro.....	37
33 Palmarito 2º.....	37
34 San Vicente.....	33
35 Buenavista.....	33
36 Espinas Blancas.....	32
37 Ojo de agua.....	32
38 Viejo.....	31
39 San Antonio.....	31
40 Purísima.....	30
41 Luz.....	29
42 Palmarito.....	29
43 Tepetates.....	29
44 Cruz.....	27
45 Tapona.....	28
46 Buenavista.....	25
47 Sauz.....	24
48 San Juan.....	23
49 La Estancia.....	23
50 Tuna Mansa.....	22
51 San Antonio.....	22
52 San Cayetano.....	20
53 Rosales.....	16
54 La Luz.....	16
55 San Sebastian.....	16
56 San Antonio.....	16
57 Majada Verde.....	14
58 Viborita.....	14
59 Lobera.....	13
Al frente.....	5,473

	Habitantes.
Del frente.....	5,473
60 Devisadero.....	13
61 Cerro Grande.....	13
62 Refugio.....	12
63 Crucecitas.....	11
64 Peñitas.....	10
65 Soledad.....	10
66 Buenavista.....	9
67 Peña Redonda.....	5
68 Ramillete.....	4
69 Calera.....	4
70 Lagunita.....	2
<i>Venta.</i>	
1 Huisache.....	16
Total de habitantes.....	5,582

PARTIDO DE SANTA CRUZ.

MUNICIPALIDAD DE SANTA CRUZ.

*Pueblos.*

	Habitantes.
1 Santa Cruz.....	6,836

*Congregaciones.*

1 Rincon de Centeno.....	724
2 Cuendá.....	637
3 Cuadrilla de Centeno.....	300

*Haciendas de campo.*

1 Morales.....	386
2 Franco.....	307
3 Llanos.....	258

A la vuelta.....	9,448
------------------	-------

	Habitantes.
De la vuelta.....	9,448
4 Romerillo.....	199
5 Garambujo.....	174
6 Tejada.....	175
7 Valencia.....	169
8 Pozos.....	160
9 Sauz.....	148
10 Comontuoso.....	133
11 Tavera.....	118
12 San Antonio.....	107
13 San Nicolás.....	98
14 Salitre.....	98
15 Galera.....	76
16 Guadalupe.....	54
17 Santa Cruz.....	47
<i>Ranchos.</i>	
1 Naranjillo.....	392
2 Pilas.....	338
3 San Diego.....	294
4 Agostadero.....	242
5 Tinaja.....	241
6 Cerroblanco.....	231
7 Mesas de Arriba.....	217
8 Mesas de Abajo.....	211
9 Rosillo.....	168
10 Jaralillo.....	168
11 Jagüey.....	155
12 Galerita de Morales.....	131
13 Romero.....	120
14 Trinidad.....	119
15 Murciélagos.....	107
16 Gascas.....	107
17 Buenavista.....	78
Al frente.....	14,523

	Habitantes.
Del frente.....	14,522
18 Otates.....	75
19 Saucillo.....	73
20 Mandujano.....	73
21 Rinconcillo.....	67
22 Comaleros.....	66
23 Ojo de Agua de Hernández.....	66
24 Ladrones.....	64
25 Tecolote.....	63
26 Ojo de Agua.....	62
27 Ladinos.....	60
28 Sayavedra.....	58
29 Capilla.....	48
30 Galera Prieta.....	44
31 Peña del Agua.....	42
32 Merino.....	42
33 Montecillo.....	42
34 Cañada del Agua.....	38
35 Cañada del Negro.....	37
36 Ordeñita.....	35
37 Bordito.....	31
38 Palmita.....	31
39 Saucito.....	27
40 Raton.....	26
41 Ardillas.....	12
42 Perico.....	11
43 Laborcilla.....	10
44 Estancia.....	10

Total de habitantes..... 15,736

PARTIDO DE SAN FELIPE.

MUNICIPALIDAD DE SAN FELIPE.

*Situación.*—Está situada á los 21°33'41" de latitud Norte, y á los 01°45'27" de longitud Oeste del Meridiano de México.

Villas.

	Habitantes.
1 San Felipe.....	6,700

Haciendas de Campo.

1 San Antonio de Arandas.....	423
2 San Bartolo.....	1,107
3 Cañada Grande.....	385
4 El Jaral.....	2,641
5 San Juan de Llanos.....	509
6 Laguna del Refugio.....	1,402
7 Monjas.....	1,023
8 Molino de Valdivieso.....	485
9 San Martín.....	362
10 San Nicolás del Granadero.....	220
11 San Nicolás de la Carreta.....	762
12 La Obra.....	259
13 La Palma.....	905
14 San Pedro.....	121
15 Payan.....	201
16 La Quemada.....	684
17 Los Reyes.....	98
18 Rincon de Ortega.....	403
19 La Saucedá.....	317
20 El Torreón.....	272
21 Las Trojes de Aguirre.....	58

Ranchos.

1 El Aro.....	186
2 El Astillero.....	38
3 Las Avispas.....	46
4 El Aguaje.....	50
5 Los Alisos.....	12
6 Arroyo Blanco.....	60
7 La Angostura.....	368

Al frente..... 20,097

Habitantes.

Del frente.....	20,097
8 Arroyo Grande.....	170
9 Altos de Ibarra.....	202
10 Aranjuez.....	239
11 El Ancon.....	53
12 Los Arrastres.....	274
13 Bravo.....	151
14 Buenavista Oriente.....	193
15 Buenavista Sur.....	207
16 Buenavista Poniente.....	15
17 Buenavista Norte.....	18
18 La Boquilla.....	84
19 La Barranca.....	10
20 El Borrego.....	151
21 Los Barcos.....	110
22 La Cuadrilla.....	237
23 El Cuervo.....	28
24 Capilla.....	38
25 Carreón.....	5
26 Cerro Largo.....	19
27 Las Codornices.....	39
28 Cerro Gordo.....	24
29 El Colorado Sur.....	9
30 La Canterá Poniente.....	102
31 La Canterá Sur.....	110
32 Cañada de San Diego.....	126
33 Cerro de las Vacas.....	47
34 Cañaverales.....	127
35 Cañada del Alamo.....	10
36 La Clavellina.....	9
37 El Colorado Norte.....	120
38 Las Cenizas.....	82
39 La Cebadilla.....	66
40 La Cruz 4ª.....	30
41 La Calera.....	26
A la vuelta.....	23,228

	Habitantes.
De la vuelta.....	23,228
42 El Cerrito 3º.....	28
43 El Cerrito 4º.....	231
44 Chihuahua.....	27
45 El Chivo.....	6
46 La Chica.....	65
47 Charco Azul.....	17
48 El Chicalote.....	50
49 Chilitos.....	43
50 Rancho de los Diaz.....	309
51 Santo Domingo.....	170
52 El Durazno Norte.....	95
53 El Duraznillo.....	55
54 La Deseada.....	168
55 El Durazno Sur.....	18
56 La Estanzuela.....	90
57 Estancia Vieja.....	108
58 Estañito Poniente.....	149
59 Estañito Sur.....	104
60 Estancia Vieja.....	207
61 Fuentes.....	83
62 El Fraile.....	24
63 Los Fresnos.....	19
64 El Fuerte.....	203
65 Cañada de Aldapa.....	77
66 El Capulin.....	19
67 La Cantera Norte.....	4
68 Cerrito de los Chileros.....	98
69 Canalizo del Norte.....	15
70 Canalizo del Sur.....	56
71 Carboneras Sur.....	2
72 Cañaditas.....	51
73 Cañada de Leon.....	44
74 El Coecillo.....	488
75 Los Cedros.....	205
Al frente.....	26,556

	Habitantes.
Del frente.....	26,556
76 La Ciénega.....	190
77 Cerrito de la Troje.....	18
78 Estancia del Carreton.....	670
79 Estancia Cecilia.....	295
80 Estancia Santa Catarina.....	217
81 Capetillo.....	235
82 Cieneguita.....	246
83 Carboneras Norte.....	352
84 Cubito.....	246
85 Cerrito de Herradura.....	25
86 Celayita.....	75
87 Los Cuates.....	5
88 Las Capillitas.....	110
89 Cerrito Norte.....	172
90 Capellania.....	200
91 Las Caleras.....	139
92 Cañada de Chávez.....	170
93 El Conejito.....	149
94 La Cantera Oriente.....	116
95 Cerro Prieto.....	77
96 La Cruz Poniente.....	118
97 El Colorado Poniente.....	38
98 La Cruz Sur.....	8
99 La Cruz Norte.....	62
100 La Lagunita 1ª.....	248
101 Lerma.....	100
102 Lindero.....	32
103 La Ladrillera.....	26
104 La Lagunita 2ª.....	50
105 Llano Grande.....	11
106 Llano del Cuervo.....	75
107 Manzanillas.....	131
108 La Memela.....	13
109 Majadas.....	157
A la vuelta.....	31,332

	Habitantes.
De la vuelta.....	31,332
110 Malagana.....	83
111 El Mastranto.....	86
112 El Madroño.....	10
113 Meson de la Partida.....	102
114 Fábrica de Melchor.....	100
115 Manzanales.....	249
116 Los Martínez.....	231
117 El Maguey.....	180
118 Los Montieles.....	64
119 Nuevos Poderes.....	8
120 Las Negritas.....	20
121 Estancia de la Ordeña.....	524
122 Ojo de Agua.....	136
123 Ojo de Agua de los Sombreros.....	56
124 Oriente Sur.....	202
125 Oriente Poniente.....	36
126 San Pedro de la Palma.....	121
127 Puerto de San Martín.....	142
128 El Puertecito Sur.....	142
129 Las Pilas Sur.....	162
130 El Puertecito Norte.....	25
131 El Perú.....	138
132 Rancho de Palacio.....	101
133 La Peña.....	134
134 Puerta del Pájaro.....	37
135 Gavilanes.....	40
136 Rancho de Guadalupe.....	45
137 Santa Gertrudis.....	80
138 La Gallina.....	22
139 Guapimí.....	148
140 Galeana.....	26
141 Gran Desierto.....	42
142 El Griego.....	58
143 Garbanzo.....	38
Al frente.....	34,920

	Habitantes.
Del frente.....	34,920
144 García.....	59
145 Granadillas.....	30
146 Hartonas.....	50
147 Herradura.....	144
148 La Herrería.....	166
149 Los Hornillos.....	33
150 Las Huertas.....	25
151 Haciendita El Pájaro.....	505
152 Haciendita Huisache.....	247
153 El Epazote.....	105
154 Santa Inés.....	18
155 San Isidro Sur.....	101
156 San Isidro Norte.....	429
157 San José del Muerto.....	353
158 San José del Llano.....	114
159 Jarillas.....	17
160 San José.....	10
161 La Joya Oriente.....	5
162 La Joya Sur.....	94
163 Jaralillo.....	48
164 San Juan de la Chica.....	132
165 Jesús María.....	42
166 Los Jagüeyes.....	53
167 Laguna del Puerto.....	111
168 Estancia de Lucio.....	1,325
169 Lagunillas.....	24
170 Las Prietas.....	2
171 Puerta del Borrego.....	8
172 San Pascual.....	65
173 Peña Redonda.....	31
174 Palmitas.....	184
175 Puerto de Sandoval.....	1,242
176 La Presa Oriente.....	158
177 Peña Blanca.....	111
A la vuelta.....	40,961

	Habitantes.
De la vuelta.....	40,961
178 Palos Dulces.....	53
179 Polleros.....	51
180 Puerto de Ardillas.....	92
181 Puerta.....	50
182 Palo Colorado.....	78
183 Puerto de Carreon.....	45
184 El Puerquito.....	52
185 Piedras Negras.....	81
186 Puerta de Bravo.....	62
187 Puerta de Enmedio.....	7
188 La Presa Poniente.....	56
189 Las Pachonas.....	36
190 Puerta Blanca.....	10
191 El Pino.....	22
192 Parapetos.....	19
193 Panzacola.....	15
194 Paso de González.....	31
195 Puerta de San Nicolás.....	10
196 Puerta de Caleras.....	37
197 Pocitos.....	27
198 La Providencia.....	15
199 El Puertecito Norte.....	42
200 Puerta del Refugio.....	19
201 Peñitas.....	6
202 Puerto de Salinas.....	10
303 Las Paridas.....	25
204 Las Pilas Norte.....	9
205 Potrero.....	83
206 Quemada Vieja.....	101
207 San Ramon.....	52
208 San Rafael.....	125
209 Rancho Viejo.....	7
210 Roble.....	57
211 El Romamente.....	88
Al frente.....	42,434

	Habitantes.
Del frente.....	42,434
212 Rio de Piedras.....	130
213 Santa Rosa.....	74
214 Roque.....	415
215 Ranchito.....	111
216 Rosa de Castilla.....	88
217 Rojas.....	191
218 Rancho Nuevo.....	200
219 Remedios.....	188
220 Santa Rita.....	289
221 El Rosillo.....	8
222 El Refugio.....	32
223 La Ribera.....	15
224 El Sauz.....	195
225 El Salitrillo.....	30
226 La Saucedá.....	60
227 La Sirena.....	13
228 La Soledad Norte.....	48
229 Salto de San Rafael.....	164
230 Salto del Ahogado.....	169
231 El Saucillo.....	14
232 La Soledad Oriente.....	18
233 Salto de San Rafael. Oriente.....	44
234 Santiaguillo.....	47
235 Santa Teresa.....	250
236 Tepeaca.....	33
237 Tepetates.....	36
238 El Tepozan Sur.....	63
239 El Terrero Sur.....	46
240 El Tulillo Sur.....	286
241 Tierras Negras.....	87
242 Tampico.....	69
243 Tinaja.....	343
244 El Terrero Oriente.....	105
245 Los Tres Encinos.....	29
A la vuelta.....	46,324

	Habitantes.
De la vuelta.....	46,324
246 El Tecolote.....	484
247 Temascales.....	140
248 Tlachiquera.....	60
249 Tulillo Norte.....	48
250 Las Tapias.....	25
251 La Tapona.....	76
252 Las Trojes.....	28
253 El Tanque.....	247
254 El Terrero Poniente.....	71
255 Tlachiquera de Santa Bárbara.....	314
256 Los Tanques.....	10
257 Viborillas 1ª.....	29
258 Viborillas 2ª.....	34
259 La Biznaga.....	23
260 San Vicente Norte.....	50
261 El Venado.....	22
262 San Vicente Oriente.....	101
263 Las Vigas.....	195
264 El Varal.....	33
265 Verbena.....	17
266 Zapote.....	510
267 Zavala.....	108

*Congregaciones.*

1 Santa Bárbara.....	1,253
2 La Huerta.....	370
3 Ibarra.....	1,018

Total de habitantes.....	51,590
--------------------------	--------

## MUNICIPALIDAD DE OCAMPO.

*Pueblo.*

	Habitantes.
1 Ocampo.....	1,617
Al frente.....	1,617

	Habitantes.
Del frente.....	1,617

*Haciendas de Campo.*

1 Puerto de Carretas.....	222
2 Laguna del Blanquillo.....	180
3 San Isidro.....	123

*Hacienda de ganado.*

1 Escondida.....	140
------------------	-----

*Congregaciones.*

1 Las Ánimas.....	233
2 San Agustín.....	259
3 El Desmonte.....	108
4 Gachupines.....	723
5 Haciendita.....	547
6 Loma Alta.....	223
7 Laguna Cercada.....	457
8 Tropeson.....	121
9 Tinaja.....	429

*Ranchos.*

1 San Antonio.....	164
2 Arrona.....	41
3 Colorado.....	189
4 Canteras.....	122
5 La Cruz.....	40
6 Los Charcos.....	93
7 Efigenia.....	71
8 Laguna Cerrada.....	49
9 Maguey.....	56
10 San Miguelito.....	34
11 Piedras Negras.....	170
12 Paxtle.....	161
13 Palmas.....	52

A la vuelta.....	6,624
------------------	-------

	Habitantes.
De la vuelta.....	46,324
246 El Tecolote.....	484
247 Temascales.....	140
248 Tlachiquera.....	60
249 Tulillo Norte.....	48
250 Las Tapias.....	25
251 La Tapona.....	76
252 Las Trojes.....	28
253 El Tanque.....	247
254 El Terrero Poniente.....	71
255 Tlachiquera de Santa Bárbara.....	314
256 Los Tanques.....	10
257 Viborillas 1º.....	29
258 Viborillas 2º.....	34
259 La Biznaga.....	23
260 San Vicente Norte.....	50
261 El Venado.....	22
262 San Vicente Oriente.....	101
263 Las Vigas.....	195
264 El Varal.....	33
265 Verbena.....	17
266 Zapote.....	510
267 Zavala.....	108

*Congregaciones.*

1 Santa Bárbara.....	1,253
2 La Huerta.....	370
3 Ibarra.....	1,018

Total de habitantes.....	51,590
--------------------------	--------

## MUNICIPALIDAD DE OCAMPO.

*Pueblo.*

	Habitantes.
1 Ocampo.....	1,617
Al frente.....	1,617

	Habitantes.
Del frente.....	1,617

*Haciendas de Campo.*

1 Puerto de Carretas.....	222
2 Laguna del Blanquillo.....	180
3 San Isidro.....	123

*Hacienda de ganado.*

1 Escondida.....	140
------------------	-----

*Congregaciones.*

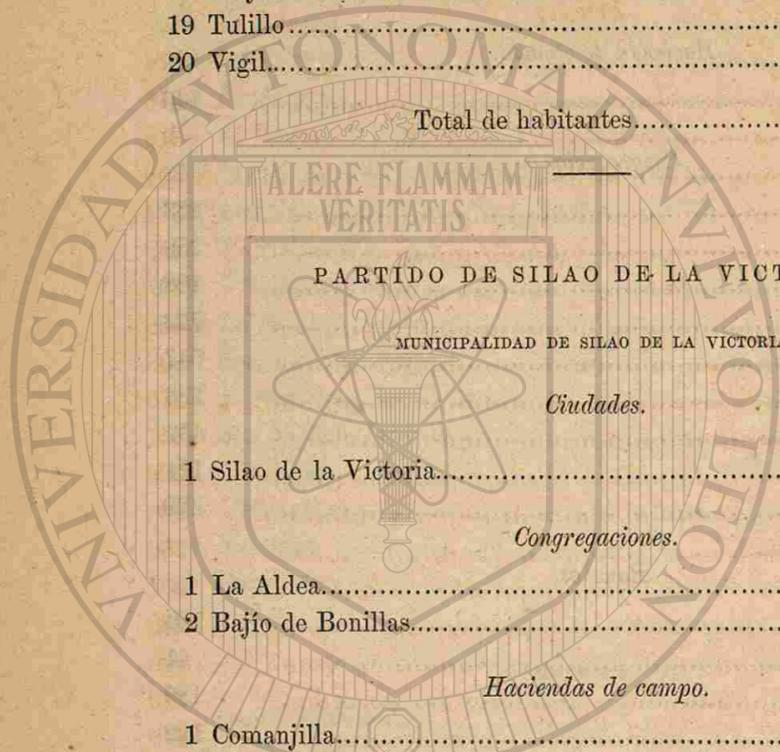
1 Las Ánimas.....	233
2 San Agustín.....	259
3 El Desmonte.....	108
4 Gachupines.....	723
5 Haciendita.....	547
6 Loma Alta.....	223
7 Laguna Cercada.....	457
8 Tropeson.....	121
9 Tinaja.....	429

*Ranchos.*

1 San Antonio.....	164
2 Arrona.....	41
3 Colorado.....	189
4 Canteras.....	122
5 La Cruz.....	40
6 Los Charcos.....	93
7 Efigenia.....	71
8 Laguna Cerrada.....	49
9 Maguey.....	56
10 San Miguelito.....	34
11 Piedras Negras.....	170
12 Paxtle.....	161
13 Palmas.....	52

A la vuelta.....	6,624
------------------	-------

	Habitantes.
De la vuelta.....	6,624
14 Rosario.....	104
15 Rancho Nuevo.....	230
16 La Trinidad.....	414
17 San Tiburcio.....	206
18 Trojes.....	65
19 Tulillo.....	182
20 Vigil.....	30
<b>Total de habitantes.....</b>	<b>7,855</b>



PARTIDO DE SILAO DE LA VICTORIA.

MUNICIPALIDAD DE SILAO DE LA VICTORIA.

*Ciudades.*

	Habitantes.
1 Silao de la Victoria.....	15,139

*Congregaciones.*

1 La Aldea.....	1,243
2 Bajío de Bonillas.....	778

*Haciendas de campo.*

1 Comanjilla.....	1,529
2 Trejo.....	843
3 Coecillo.....	818
4 Chichimequillas.....	714
5 San Diego.....	457
6 Aguas Buenas.....	440
7 Las Grasas.....	418
8 La Loza.....	385
9 Franco.....	373
10 Medio Sitio.....	346


Al frente..... 23,483

	Habitantes.
Del frente.....	23,483
11 San Isidro.....	340
12 San Agustín.....	321
13 Cerritos.....	232
14 González.....	193

*Ranchos.*

1 Olmedos.....	574
2 Yerbabuena.....	376
3 El Capulín.....	318
4 Puerta.....	306
5 Agua Caliente.....	304
6 Mezquite.....	299
7 Rancho Nuevo.....	297
8 Tuna Mansa.....	458
9 Pabileras.....	298
10 Cuarta Parte.....	276
11 Los Rodríguez.....	547
12 San Márcos.....	269
13 Paxtle.....	260
14 Charco de Arriba.....	256
15 Los Jacintos.....	251
16 San Miguel.....	238
17 Vallejos.....	229
18 Benavente.....	219
19 Sotelo.....	219
20 Las Agujas.....	204
21 Toma de Agua.....	195
22 Las Crucitas.....	191
23 El Borrego.....	190
24 Soledad de Reynoso.....	184
25 El Refugio.....	173
26 Medranos.....	171
27 Zaragoza.....	189
28 Nápoles.....	158

A la vuelta..... 32,218



	Habitantes.
De la vuelta.....	32,218
29 Soledad de Aranda.....	158
30 Charco de Abajo.....	151
31 El Espejo.....	142
32 Jesus María.....	137
33 Providencia.....	136
34 Sopena.....	141
35 Los Alonsos.....	138
36 La Calaverna.....	136
37 Pozo de Gallegos.....	146
38 La Pila.....	151
39 Cañada de Damian.....	127
40 Refugio de Ocampo.....	133
41 La Presa.....	122
42 Santa Anita.....	121
43 Los Bajíos.....	121
44 Velarde.....	120
45 Menores.....	117
46 La Gloria.....	115
47 El Jitomatal.....	114
48 San Juan.....	109
49 Tres Villas.....	109
50 Santa Rita.....	104
51 La Maraña.....	104
52 San Joaquin.....	103
53 San Ignacio.....	94
54 La Labor.....	93
55 Gallegas.....	88
56 Terrero.....	88
57 San Vicente.....	78
58 Los Baños.....	74
59 San Francisco.....	72
60 Bustamante.....	89
61 Bailleres.....	69
62 La Carbonera.....	65
Al frente.....	36,083

	Habitantes.
Del frente.....	36,083
63 San Gerónimo.....	86
64 Monterey.....	80
65 Mezquite del Monte.....	80
66 Paraiso.....	90
67 El Jagüey.....	56
68 El Muerto.....	54
69 Albarradones.....	55
70 Maravillas.....	50
71 La Laborcita.....	49
72 Ojo de Agua.....	44
73 Refugio de Pegueros.....	30
74 San Miguel.....	37
Total de habitantes.....	36,794

## PARTIDO DE TARIMORO.

## MUNICIPALIDAD DE TARIMORO.

## Pueblos.

	Habitantes.
1 Tarimoro.....	2,571

## Congregaciones.

1 Moncada.....	600
2 Cañada de Tirado.....	284
3 Orilla.....	168
4 Aguacate.....	49

## Haciendas de Campo.

1 Cacalote.....	570
2 Noria.....	455
3 Huapango.....	367

A la vuelta..... 5,064

	Habitantes.
De la vuelta.....	5,064
4 Panales.....	235
5 Jamaica.....	125
<i>Ranchos.</i>	
1 Acebuche.....	1,036
2 La Bufa.....	258
3 San Nicolás.....	246
4 Fierros.....	241
5 Charco largo.....	202
6 Cuadrilla.....	174
7 Rinconada.....	167
8 Buenavista.....	160
9 Minillas.....	155
10 Barajas.....	145
11 San Vicente.....	142
12 Cruz Gorda.....	133
13 Cuesta.....	111
14 Guadalupe.....	98
15 Juan Gregorio y Saucillo.....	95
16 Ojo de Agua.....	93
17 Cañada de Gallegos.....	84
18 Lentizco.....	76
19 Talizcoya.....	73
20 Carrizo.....	61
21 Negrito.....	60
22 Salitrillo.....	59
23 Monte.....	51
24 Haciendita de Rico.....	40
25 Pichardo.....	39
26 Camándula.....	38
27 La Soledad.....	32
28 Hacienda Vieja.....	30
29 Cabras.....	16
30 Toro.....	15
Total de habitantes.....	9,554

## PARTIDO DEL VALLE DE SANTIAGO.

## MUNICIPALIDAD DEL VALLE DE SANTIAGO.

*Situacion.*—Está situada á los 20°24'23" de latitud Norte, y á los 01°23'11" de longitud Oeste del meridiano de México.

<i>Ciudad.</i>	Habitantes.
1 Valle de Santiago.....	7,800
<i>Pueblos.</i>	
1 San Gerónimo.....	809
2 La Magdalena.....	1,624
<i>Haciendas de campo.</i>	
1 Santa Ana.....	115
2 San Antonio.....	118
3 La Arostegui.....	107
4 La Bolsa.....	284
5 El Brazo.....	109
6 Carmelitas Grandes.....	99
7 Carmelitas Chico.....	75
8 La Compañía.....	147
9 Casas Blancas.....	81
10 Santa Catarina.....	383
11 Cerrito.....	80
12 Cuitora 1ª.....	18
13 Cuitora 2ª.....	22
14 La Gachupina.....	111
15 La Gallega.....	35
16 La Grande.....	129
17 Guantes.....	167
18 Huérfanos.....	138
19 San Javier.....	80
20 San Joaquin.....	139
21 Mal País.....	140
A la vuelta.....	12,810

Habitantes.

De la vuelta.....	12,810
22 Santa Marí.....	106
23 Pantoja.....	443
24 Pitayo.....	114
25 Santa Rosa.....	56
26 Terán.....	200
27 Santiago.....	134
28 San Vicente.....	380
29 Villadiego.....	86

*Haciendas de ganado.*

1 Paranguero.....	640
-------------------	-----

*Ranchos.*

1 El Alto.....	151
2 Puerta de Andaracua.....	745
3 Andaracua.....	478
4 San Antonio.....	180
5 Rosa de Castilla.....	83
6 San José Cahuageo.....	201
7 Cerritos.....	200
8 La Concepcion.....	108
9 Culata.....	273
10 Cruces.....	179
11 Crucitas.....	84
12 Hoya de Cuitora.....	342
13 San Diego.....	83
14 La Estancia.....	55
15 Guadalupe.....	33
16 Guantecillos.....	37
17 San Isidro 2º.....	172
18 San Juan.....	25
19 San José de propios.....	172
20 San José.....	72
21 Llanitos.....	219

Al frente..... 18,861

Habitantes.

Del frente.....	18,861
22 Molinito.....	201
23 Marco de Ortíz.....	48
24 La Noria.....	104
25 Palo Alto.....	322
26 Palizada.....	84
27 San Pablo.....	81
28 Peña Colorada.....	47
29 Paredones.....	106
30 El Perico.....	71
31 El Pozo.....	101
32 Rancho Viejo.....	181
33 Rancho Seco.....	132
34 Zapote de Changuero.....	109
35 El Tecolote.....	57
36 La Trinidad.....	33

*Estancias.*

1 Alberca.....	98
2 Alonso Sánchez.....	147
3 San Andrés.....	192
4 Puerta Andrés.....	182
5 Arreolas.....	223
6 Santa Bárbara.....	173
7 El Borrego.....	148
8 Cerro Prieto.....	323
9 Cerro Colorado.....	206
10 Cerro Blanco.....	80
11 Circuito.....	139
12 Coalanda.....	176
13 Charco.....	167
14 Estancia de San Diego.....	83
15 Duranes.....	226
16 Estrella.....	107
17 San Felipe.....	250

A la vuelta..... 23,459

	Habitantes.
De la vuelta.....	23,459
18 El Fuerte.....	104
19 Guancimitiro.....	96
20 San Ignacio.....	175
21 San Isidro 1º.....	79
22 Jagüey.....	367
23 San Francisco Javier.....	59
24 San Jorge.....	110
25 Lagunilla.....	123
26 Loma tendida.....	241
27 San Miguelito.....	125
28 La Mesa.....	100
29 Miguelito Caleros.....	101
30 Mogotes.....	105
31 Puerto de Mogotes.....	93
32 San Nicolás.....	120
33 Noria de Mosqueda.....	289
34 Noria de Quiriseo.....	174
35 Rincon de Parangueo.....	526
36 Paso Blanco.....	151
37 Estancia de San Pedro.....	253
38 Quiriseo.....	155
39 Rancho Nuevo.....	287
40 El Refugio.....	238
41 Santa Rosa.....	122
42 Romeros.....	109
43 Sabino Copudo.....	63
44 San Antonio 2º.....	31
45 La Barquilla.....	177
46 Botija.....	759
47 Cañas.....	118
48 Copales.....	181
49 San Cristóbal.....	380
50 Los Gatos.....	110
51 Jaulillas.....	238
Al frente.....	29,818

	Habitantes.
Del frente.....	29,818
52 Jícamas.....	610
53 Martínez.....	347
54 El Motivo.....	249
55 Plaza Vieja.....	270
56 Las Raíces.....	229
57 El Salitre.....	672
58 Sanabria.....	76
59 Tinaja.....	389
60 La Torre.....	88
61 Monte de Zoromuta.....	53
62 Mogote del Gallo.....	167
63 La Tercia.....	54
Total de habitantes.....	33,021

## MUNICIPALIDAD DEL JARAL

<i>Pueblos.</i>		Habitantes.
1 Jaral.....		2,053
<i>Haciendas de Campo.</i>		
1 Cerrito.....		203
<i>Ranchos.</i>		
1 Arroyo.....		470
2 Haciendita.....		168
3 Monte.....		104
4 Ramírez.....		102
5 Tronconales.....		80
6 Nuevo.....		54
7 Jazmin.....		19
Total de habitantes.....		3,253

	Habitantes.
De la vuelta.....	23,459
18 El Fuerte.....	104
19 Guancimitiro.....	96
20 San Ignacio.....	175
21 San Isidro 1º.....	79
22 Jagüey.....	367
23 San Francisco Javier.....	59
24 San Jorge.....	110
25 Lagunilla.....	123
26 Loma tendida.....	241
27 San Miguelito.....	125
28 La Mesa.....	100
29 Miguelito Caleros.....	101
30 Mogotes.....	105
31 Puerto de Mogotes.....	93
32 San Nicolás.....	120
33 Noria de Mosqueda.....	289
34 Noria de Quiriseo.....	174
35 Rincon de Parangueo.....	526
36 Paso Blanco.....	151
37 Estancia de San Pedro.....	253
38 Quiriseo.....	155
39 Rancho Nuevo.....	287
40 El Refugio.....	238
41 Santa Rosa.....	122
42 Romeros.....	109
43 Sabino Copudo.....	63
44 San Antonio 2º.....	31
45 La Barquilla.....	177
46 Botija.....	759
47 Cañas.....	118
48 Copales.....	181
49 San Cristóbal.....	380
50 Los Gatos.....	110
51 Jaulillas.....	238
Al frente.....	29,818

	Habitantes.
Del frente.....	29,818
52 Jícamas.....	610
53 Martínez.....	347
54 El Motivo.....	249
55 Plaza Vieja.....	270
56 Las Raíces.....	229
57 El Salitre.....	672
58 Sanabria.....	76
59 Tinaja.....	389
60 La Torre.....	88
61 Monte de Zoromuta.....	53
62 Mogote del Gallo.....	167
63 La Tercia.....	54
Total de habitantes.....	33,021

## MUNICIPALIDAD DEL JARAL

<i>Pueblos.</i>		Habitantes.
1 Jaral.....		2,053
<i>Haciendas de Campo.</i>		
1 Cerrito.....		203
<i>Ranchos.</i>		
1 Arroyo.....		470
2 Haciendita.....		168
3 Monte.....		104
4 Ramírez.....		102
5 Tronconales.....		80
6 Nuevo.....		54
7 Jazmin.....		19
Total de habitantes.....		3,253

PARTIDO DE VICTORIA.

MUNICIPALIDAD DE VICTORIA.

*Villas.*

	<u>Habitantes.</u>
1 Victoria.....	2,213

*Congregaciones.*

1 Arnedo.....	273
2 Cieneguilla.....	864
3 Milpillas.....	1,335
4 Hornillas.....	418

*Haciendas de Campo.*

1 Borrallilos.....	45
2 Palmillas.....	16
3 Higueras.....	251
4 Salitre.....	300
5 Ahorcados.....	346
6 Adjuntas.....	68

*Ranchos.*

1 Potrero.....	58
2 Meca de Ortiz.....	49
3 Viznaga.....	31
4 Roble.....	27
5 Durazno.....	20
6 Tunas Blancas.....	31
7 Sotolar.....	19
8 Jaboncillos.....	38
9 Milpillas.....	13
10 Nogal chico.....	45
11 Simona.....	50
12 Buenavista.....	33
13 Pila.....	10

Al frente..... 6,553

Habitantes.

Del frente.....	6,553
14 Aviones.....	11
15 Panales.....	42
16 Vara Prieta.....	10
17 Romerillo.....	31
18 Peltre.....	5
19 Huizaches.....	12
20 Peña Colorada.....	11
21 Las Chivas.....	7
22 Amole.....	38
23 Mesa Alta.....	9
24 Mal Paso.....	6
25 Cantera.....	20
26 Yerbabuena.....	39
27 Cerrito.....	14
28 Jaralito.....	10
29 Del Pito.....	8
30 San Agustin.....	257
31 Derramaderos.....	221
32 La Joya.....	51
33 La Pileta.....	55
34 Paso hondo.....	63
35 Arroyo hondo.....	58
36 Tuna mansa.....	20
37 Puerto del Aire.....	30
38 Estancia.....	139
39 Tejavanes.....	233
40 Trojes.....	80
41 Moreno.....	86
42 Calera.....	151
43 Negritas.....	118
44 Sombreroete.....	85
45 Terrero.....	123
46 Simona.....	20
47 Nogal Grande.....	47

A la vuelta..... 8,663

	Habitantes.
De la vuelta.....	8,663
48 Sauz.....	82
49 Malinto.....	28
50 Troja Llano.....	22
51 Yerbabuena.....	55
52 Gabia Chica.....	45
53 Puerto Galvan.....	30
54 Gallinas.....	40
55 La Mora.....	10
56 Palotes.....	30
57 Trancas.....	11
58 Huisachal.....	20
59 Peña Blanca.....	19
60 Negritas.....	256
61 Rincon Grande.....	87
62 Paso del Rio.....	27
63 Gabia Grande.....	82
64 Viejo.....	120
65 Monte nuevo.....	72
66 Custodio.....	71
67 Tequesquite.....	24
68 Majada grande.....	121
69 Tepeguaje.....	53
70 Rio de Manzanares.....	100
71 Cueva.....	124
72 Alamos de Martínez.....	133
73 Parajes.....	148
74 Terron Blanco.....	102
75 Palmas.....	64
76 Capulines.....	26
77 Platanito.....	10
78 Chilenaguito.....	27
79 Chirimoyo.....	17
80 Lagunita.....	21
81 La Garita.....	30
<b>Total de habitantes.....</b>	<b>10,760</b>

MUNICIPALIDAD DEL MINERAL DE XICHÚ.

	Habitantes.
<i>Minerales.</i>	
1 Xichú.....	1,504
2 Espíritu Santo.....	102

<i>Hacienda de campo.</i>	
1 San Diego de las Pitayas.....	797

<i>Ranchos.</i>	
1 Huamúchil.....	266
2 Del Rincon.....	115
3 Romerillos.....	73
4 La Cruz.....	98
5 La Laja.....	64
6 La Pila.....	44
7 Los Cocos.....	24
8 Ojo de Agua.....	147
9 Platanar.....	239
10 Pinatito.....	122
11 Joyas del Mirasol.....	139
12 Cañuelas.....	96
13 Tortugas.....	122
14 Santa Catarina.....	339
15 La Lajita.....	206
16 Cerro del Oro.....	108
17 Guadiana.....	122

Total de habitantes..... 4,727

MUNICIPALIDAD DEL MINERAL DE ATARGEA.

	Habitantes.
<i>Minerales.</i>	
1 Atarkea.....	541
A la vuelta.....	541

Habitantes.

De la vuelta.....	8,663
48 Sauz.....	82
49 Malinto.....	28
50 Troja Llano.....	22
51 Yerbabuena.....	55
52 Gabia Chica.....	45
53 Puerto Galvan.....	30
54 Gallinas.....	40
55 La Mora.....	10
56 Palotes.....	30
57 Trancas.....	11
58 Huisachal.....	20
59 Peña Blanca.....	19
60 Negritas.....	256
61 Rincon Grande.....	87
62 Paso del Rio.....	27
63 Gabia Grande.....	82
64 Viejo.....	120
65 Monte nuevo.....	72
66 Custodio.....	71
67 Tequesquite.....	24
68 Majada grande.....	121
69 Tepeguaje.....	53
70 Rio de Manzanares.....	100
71 Cueva.....	124
72 Alamos de Martínez.....	133
73 Parajes.....	148
74 Terron Blanco.....	102
75 Palmas.....	64
76 Capulines.....	26
77 Platanito.....	10
78 Chilenaguito.....	27
79 Chirimoyo.....	17
80 Lagunita.....	21
81 La Garita.....	30
<b>Total de habitantes.....</b>	<b>10,760</b>

MUNICIPALIDAD DEL MINERAL DE XICHÚ.

*Minerales.*

Habitantes.

1 Xichú.....	1,504
2 Espíritu Santo.....	102

*Hacienda de campo.*

1 San Diego de las Pitayas.....	797
---------------------------------	-----

*Ranchos.*

1 Huamúchil.....	266
2 Del Rincon.....	115
3 Romerillos.....	73
4 La Cruz.....	98
5 La Laja.....	64
6 La Pila.....	44
7 Los Cocos.....	24
8 Ojo de Agua.....	147
9 Platanar.....	239
10 Pinatito.....	122
11 Joyas del Mirasol.....	139
12 Cañuelas.....	96
13 Tortugas.....	122
14 Santa Catarina.....	339
15 La Lajita.....	206
16 Cerro del Oro.....	108
17 Guadiana.....	122

**Total de habitantes..... 4,727**

MUNICIPALIDAD DEL MINERAL DE ATARGEA.

*Minerales.*

Habitantes.

1 Atarkea.....	541
----------------	-----

A la vuelta..... 541

De la vuelta..... 541

*Hacienda de ganado.*

1 Agostadero de Charcas..... 39

*Ranchos.*

1 Alamos.....	167
2 Carricillo.....	262
3 Cedrito.....	155
4 Durazno.....	99
5 Joya.....	81
6 La Luz.....	100
7 Mezquite.....	143
8 Organos.....	141
9 Piedra Gorda.....	121
10 Escondida.....	39
11 Tapona.....	117
12 Toro.....	62
13 San Anton.....	188
14 Mangas Coatas.....	111
15 Salitrillo.....	131
16 Tilanos.....	24
17 Banco.....	65
18 Charco.....	233
19 Cerro Prieto.....	123

Total de habitantes..... 2,942

MUNICIPALIDAD DE SANTA CATARINA.

*Pueblos.*

1 Santa Catarina..... 1,418.

*Haciendas de campo.*

1 Chapin..... 78

Al frente..... 1,496

Del frente..... 1,496

*Ranchos.*

1 Yerbabuena.....	207
2 Ordeña.....	178
3 Chilar.....	140
4 Corral Blanco.....	94
5 Rusia.....	72

*Sitios.*

1 Nogal.....	46
2 Limas.....	40
3 Juan Diegos.....	38
4 Rusia.....	38
5 Potreros.....	35
6 Apartadero.....	32
7 Tablon.....	30
8 Partido.....	29
9 Santa Cruz.....	26
10 Ladrillera.....	26
11 Ordeña.....	24
12 Cruz de Juan Diego.....	24
13 Arroyo del Chilar.....	23
14 Copudo.....	22
15 Canoa.....	20
16 Tres Alamos.....	19
17 Jabonería.....	18
18 Cerro de la Plata.....	18
19 Zapote.....	16
20 Sauz.....	16
21 Teresas.....	16
22 Yerbabuena.....	15
23 Miche.....	15
24 Cantera.....	14
25 Piedra Grande.....	14

A la vuelta..... 2,801

De la vuelta..... 541

*Hacienda de ganado.*

1 Agostadero de Charcas..... 39

*Ranchos.*

1 Alamos.....	167
2 Carricillo.....	262
3 Cedrito.....	155
4 Durazno.....	99
5 Joya.....	81
6 La Luz.....	100
7 Mezquite.....	143
8 Organos.....	141
9 Piedra Gorda.....	121
10 Escondida.....	39
11 Tapona.....	117
12 Toro.....	62
13 San Anton.....	188
14 Mangas Coatas.....	111
15 Salitrillo.....	131
16 Tilanos.....	24
17 Banco.....	65
18 Charco.....	233
19 Cerro Prieto.....	123

Total de habitantes..... 2,942

## MUNICIPALIDAD DE SANTA CATARINA.

*Pueblos.*

1 Santa Catarina..... 1,418.

*Haciendas de campo.*

1 Chapin..... 78

Al frente..... 1,496

Del frente..... 1,496

*Ranchos.*

1 Yerbabuena.....	207
2 Ordeña.....	178
3 Chilar.....	140
4 Corral Blanco.....	94
5 Rusia.....	72

*Sitios.*

1 Nogal.....	46
2 Limas.....	40
3 Juan Diegos.....	38
4 Rusia.....	38
5 Potreros.....	35
6 Apartadero.....	32
7 Tablon.....	30
8 Partido.....	29
9 Santa Cruz.....	26
10 Ladrillera.....	26
11 Ordeña.....	24
12 Cruz de Juan Diego.....	24
13 Arroyo del Chilar.....	23
14 Copudo.....	22
15 Canoa.....	20
16 Tres Alamos.....	19
17 Jabonería.....	18
18 Cerro de la Plata.....	18
19 Zapote.....	16
20 Sauz.....	16
21 Teresas.....	16
22 Yerbabuena.....	15
23 Miche.....	15
24 Cantera.....	14
25 Piedra Grande.....	14


A la vuelta..... 2,801

	Habitantes.
De la vuelta.....	2,801
26 Aguacate.....	13
27 Agua Buena.....	12
28 Sauz Blanco.....	11
29 Charco Muerto.....	10
30 Corral Blanco.....	9
31 Chiquihuitillo.....	8
32 Arroyo de Limas.....	7
33 Boca del Arroyo del Nogal.....	6
34 Lobera.....	4
35 El Sabino.....	4
Total de habitantes.....	2,885

La Municipalidad tiene para su gobierno interior, medio Ayuntamiento compuesto de un Regidor 1º, un 2º, un Síndico procurador y un Secretario

México, Octubre de 1887

Lamberto Asiain,  
Oficial 2º



UNIVERSIDAD AUTÓNOMA DE NUEVO LEÓN

DIRECCIÓN GENERAL DE BIBLIOTECAS



# DIVISION TERRITORIAL.


## ESTADO DE GUANAJUATO.

PARTIDOS.	MUNICIPALIDADES.	CIUDADES.		VILLAS.		PUEBLOS.		HACIENDAS DE CAMPO.		HACIENDAS DE GANADO.		RANCHOS.		RANCHERÍAS.		CONGREGACIONES.		LABORES.		SITIOS.		FÁBRICAS.		MINERALES.		BARRIOS.		ESTANCIAS.		VENTAS.		POBLACION DE LA MUNICIPALIDAD	POBLACION DEL DISTRITO.
		Núm.	Habits.	Núm.	Habits.	Núm.	Habits.	Núm.	Habits.	Núm.	Habits.	Núm.	Habits.	Núm.	Habits.	Núm.	Habits.	Núm.	Habits.	Núm.	Habits.	Núm.	Habits.	Núm.	Habits.	Núm.	Habits.	Núm.	Habits.	Núm.	Habits.		
1	Guanajuato.....	1	52,112					9	2,417			131	16,568			1	526							34	21,419							93,042	93,042
2	Acámbaro.....	2		1	5,990	4	3,969	16	4,384			45	8,723							1	86	1	122								23,066		
		3				1	1,844	3	855			11	116																		3,023	26,089	
3	Allende.....	4	21,748					27	7,596			170	25,847											2								55,191	
		5				3	2,756			4	392																				3,148	58,339	
4	Apaseo.....	6		1	4,020	4	4,845	31	13,484			43	5,655			1	817														28,631	28,631	
5	Yuriria.....	7		1	6,178	3	1,239	9	4,395			75	11,708																		23,520		
		8						1	3,265			21	3,915																		7,180		
		9				1	1,645					2	425																		2,070	32,770	
6	Celaya.....	10	24,670			3	7,692	30	6,915			28	2,939																		42,216	42,216	
7	Cortazar.....	11		1	4,508	3	2,946	4	3,404			40	4,585																		15,443	15,443	
8	Comonfort.....	12		1	5,394	1	1,843	19	3,172			45	3,589									2	1,259								15,257	15,257	
9	Dolores Hidalgo.....	13	7,200					12	5,849			175	33,837											1	400						47,236	47,236	
10	Abasolo.....	14		1	4,458			2	967			114	16,270																		21,695		
		15				1	1,741					30	4,525																		6,266	27,961	
11	Irapuato.....	16		1	14,778			28	13,787			69	12,296			1	1,837														42,698	42,698	
12	Iturbide.....	17		1	5,210			5	1,923			96	11,378			4	2,494														21,005		
		18				1	4,799			2	103	21	1,057			1	594			15	2,850	1	74								9,477	30,482	
13	La Luz.....	19										22	2,951											18	9,975						12,926	12,926	
14	Jerécuaro.....	20		1	2,231	1	251	14	6,119			46	6,184																		14,785		
		21				1	3,215	1	113			7	3,615										1	179							7,122	21,907	
15	Leon.....	22	47,739					31	10,997			140	13,968			10	4,314															77,018	77,018
16	Moroleon.....	23		1	8,495	1	920					20	4,156																		11,571	11,571	
17	Pénjamo.....	24		1	7,657			9	3,042			175	37,069																		47,768		
		25				1	3,373	1	896			17	2,256																		6,525	54,293	
18	Piedra Gorda.....	26				1	3,617	6	5,879	3	5,073	26	2,304	1	332																17,205	17,205	
19	Purísima.....	27				1	2,571	3	1,657			26	5,844																		10,072	10,072	
20	Romita.....	28				1	3,953	8	3,171			62	9,722																		16,846	16,846	
21	Salvatierra.....	29	14,322			3	5,570	14	8,405			42	13,576																		41,873	41,873	
22	San Diego.....	30		1	4,210			8	6,204			85	9,112																		19,526	19,526	
23	Salamanca.....	31		1	9,992	2	3,311	24	5,311			90	12,586																		32,200		
		32				1	1,626	3	326			9	886																		2,838	35,038	
24	San Francisco del Rincon.....	33		1	6,950			9	4,093			59	9,266																		20,309	20,309	
25	San Luis de la Paz.....	34		1	7,582			11	5,255			176	10,782																		23,619		
		35				1	2,275	2	133			70	3,158																		5,582	29,201	
26	Santa Cruz.....	36				1	6,336	17	2,707			44	4,532			3	1,661														15,736	15,736	
27	San Felipe.....	37		1	6,700			21	12,637			267	29,612			3	2,641														51,590		
		38				1	1,617	3	525	1	140	20	2,473			9	3,100															7,855	59,445
28	Silao.....	39	15,139					14	7,409			74	12,225			2	2,021															36,794	36,794
29	Tarimoro.....	40				1	2,571	5	1,752			30	4,130			4	1,101															9,554	9,554
30	Santiago.....	41	7,800			2	2,433	29	4,096	1	640	36	5,569																		33,021		
		42				1	2,053	1	203			7	997																			3,253	36,274
		43		1	2,213			6	1,026			81	4,631			4	2,890															10,760	
		44						1	797			17	2,324																			4,727	
		45				1	1,418	1	78			5	691											2	1,606							2,885	
		46								1	39	19	2,362																			2,942	21,314
		8	190,730	17	104,566	47	85,994	437	161,979	12	6,387	2,788	881,424	1	332	43	23,996	1	86	51	3,670	3	1,333	58	33,941	1	179	63	12,483	1	16	1,007,116	1,007,116


DIVISION ADMINISTRATIVA DEL ESTADO DE GUANAJUATO.

REMITIDA POR SU GOBIERNO EN 1º DE OCTUBRE DE 1887.

DEPARTAMENTOS.	PARTIDOS.	MUNICIPALIDADES.	Ayuntamientos		Autoridades políticas.				
			Regidores.	Sindicos.	Jefes de departamento.	Jefes de partido.			
Allende.....	Allende.....	San Miguel de Allende.....	6	2	1	...			
	Dolores.....	Dolores Hidalgo.....	6	2	...	1			
	San Diego.....	San Diego de la Union.....	4	1	...	1			
	San Felipe.....	San Felipe.....	San Felipe.....	6	2	...	1		
		Ocampo.....	Ocampo.....	2	1	...	...		
	Celaya.....	Celaya.....	6	2	1	...			
	Acámbaro.....	Acámbaro.....	Acámbaro.....	6	2	...	1		
		Tarandacua.....	Tarandacua.....	2	1	...	...		
	Apaseo.....	Apaseo.....	6	1	...	1			
	Cortazar.....	Cortazar.....	4	1	...	1			
Comonfort.....	Chamacuero de Comonfort..	4	1	...	1				
Celaya.....	Jerécuaro.....	Jerécuaro.....	4	1	...	1			
		Coroneo.....	2	1	...	...			
	Moroleon.....	Moroleon.....	5	1	...	1			
	Salvatierra.....	Salvatierra.....	6	2	...	1			
	Santa Cruz.....	Santa Cruz.....	4	1	...	1			
	Tarimoro.....	Tarimoro.....	4	1	...	1			
	Yuririapúndaro.....	Yuririapúndaro.....	6	2	...	1			
		Uriangato.....	Uriangato.....	2	1	...	...		
	Guanajuato.....	Santiago Maravatio.....	2	1	...	...			
		Guanajuato.....	Guanajuato.....	8	2	1	...		
Abasolo.....	Cuitzeo de Abasolo.....	4	1	...	1				
	Huanimaro.....	Huanimaro.....	2	1	...	...			
Irapuato.....	Irapuato.....	6	2	...	1				
La Luz.....	La Luz.....	4	2	...	1				
Pénjamo.....	Pénjamo.....	6	2	...	1				
	Cuerámara de Degollado.....	2	1	...	...				
Romita.....	Romita de Licéaga.....	4	1	...	1				
Salamanca.....	Salamanca.....	6	2	...	1				
	Pueblo Nuevo.....	2	1	...	...				
Silao.....	Silao de la Victoria.....	6	2	...	1				
Valle de Santiago....	Valle de Santiago.....	6	2	...	1				
Leon.....	Jaral.....	Jaral.....	2	1	...	...			
	Leon.....	Leon.....	6	2	1	...			
	Piedra Gorda.....	Piedra Gorda.....	4	1	...	1			
	Purísima.....	Purísima del Rincon.....	4	1	...	1			
	San Francisco.....	San Francisco del Rincon....	4	2	...	1			
	San Luis de la Paz...	San Luis de la Paz.....	5	1	1	...			
		San Pedro de Pozos.....	2	1	...	...			
	Iturbide.....	San José de Iturbide.....	4	2	...	1			
		Tierra Blanca.....	2	1	...	...			
	Sierra Gorda.	Victoria.....	Victoria.....	4	1	...	1		
Atargea.....		Atargea.....	2	1	...	...			
Santa Catarina.....		Santa Catarina.....	2	1	...	...			
Victoria.....	Xichú.....	2	1	...	...				
			5	31	45	186	62	5	26



UNIVERSIDAD AUTÓNOMA DE INVENIO LEON  
DIRECCIÓN GENERAL DE BIBLIOTECAS




UNIVERSIDAD AUTÓNOMA DE NUEVO LEÓN

DIRECCIÓN GENERAL DE BIBLIOTECAS

## ÍNDICE.

	Páginas.		Páginas
Situación topográfica.....	3	Nombres geográficos tarascos.....	48
Situación geográfica.....	3	Amonedacion.....	51
Límites.....	3	Notas históricas.....	52
Extension.....	3	Division territorial.....	61
Clima.....	3	Partido de Guanajuato.....	62
Viento.....	3	Partido de Acámbaro.....	67
Rios y lagunas.....	4	Municipalidad de Tarandacuao.....	70
Aguas termales.....	5	Partido de San Miguel Allende.....	71
Montañas.....	5	Municipalidad de Cruz Grande.....	78
Producciones naturales (Reino vegetal)...	6	Partido de Apaseo.....	78
Reino animal.....	16	Municipalidad de Yuriria.....	81
Fauna del Estado de Guanajuato, por el Sr. Dr. A. Dugés.....	25	Municipalidad de Santiago Maravatío.....	85
Plantas clasificadas por el Sr. Dr. A. Du- gés.....	33	Municipalidad de Uriangato.....	85
Reino mineral.....	37	Partido de Celaya.....	86
Canteras.....	43	Partido de Cortazar.....	89
Salinas.....	43	Partido de Chamacuero de Comonfort.....	91
Industria.....	44	Partido de Dolores Hidalgo.....	94
Instrucción pública.....	44	Partido de Cuitzeo de Abasolo.....	100
Religion.....	45	Municipalidad de Huanímaro.....	103
Idiomas.....	45	Partido de Irapuato.....	105
Impuestos.....	45	Partido de Iturbide.....	108
Medios de comunicacion.....	46	Municipalidad de Tierra Blanca.....	112
Poderes.....	46	Partido de la Luz.....	113
Justicia.....	46	Partido de Jerécuaro.....	115
Administración federal.....	46	Municipalidad de Coroneo.....	117
Division.....	46	Partido de Leon.....	118
Censo de la población.....	46	Partido de Moroleon.....	124
		Partido de Pénjamo.....	125
		Municipalidad de Cuerámara.....	131

	Páginas.		Páginas.
Partido de San Pedro Piedra Gorda.....	132	Partido de Silao de La Victoria.....	172
Partido de Purísima.....	134	Partido de Tarimoro.....	175
Partido de Romita.....	136	Partido del Valle de Santiago.....	177
Partido de Salvatierra.....	138	Municipalidad del Jaral.....	181
Partido de Salamanca.....	141	Partido de Victoria.....	182
Municipalidad de Pueblo Nuevo.....	145	Municipalidad del Mineral de Xichú.....	185
Partido de San Diego de la Union.....	145	Municipalidad del Mineral de Afargea.....	185
Partido de San Francisco del Rincon.....	148	Municipalidad de Santa Catarina.....	186
Partido de San Luis de la Paz.....	151	Division administrativa del Estado de Gua-	
Municipalidad del Mineral de Pozos.....	157	najuato .....	189
Partido de Santa Cruz.....	159	Cuadro estadístico del censo de habitantes	
Partido de San Felipe.....	161	del Estado de Guanajuato.....	
Municipalidad de Ocampo.....	170		



FE DE ERRATAS.

DICE.	DEBE DECIR.
<i>Buja</i> , página 6, línea 6ª.....	Bufa.
<i>Bobosilla</i> , página 7, línea 6ª.....	Babosilla.
<i>Hacuache</i> , página 16, línea 29.....	Tlacuache.
<i>Uriangato</i> , página 47, línea 8ª.....	Santiago Maravatio.
<i>Santiago Maravatio</i> , página 47, línea 9ª.....	Uriangato.
<i>Los</i> , página 53, línea 14.....	Otros.
<i>Distrito de Irapuato</i> , página 105.....	Partido de Irapuato.
<i>Distrito de la Luz</i> , página 113.....	Partido de la Luz.

UNIVERSIDAD AUTÓNOMA DE NUEVO LEÓN

DIRECCIÓN GENERAL DE BIBLIOTECAS





CAPITAÑÍAS DE PUERTO EXISTENTES EN LA REPÚBLICA EN EL AÑO DE 1884.

MAR DEL GOLFO.

Estados á que pertenecen.	Capitanías.	Situación.
Campeche .....	Campeche.....	Campeche.
” .....	Isla del Carmen.....	El Carmen.
Tabasco.....	Frontera.....	Frontera.
Tamaulipas.....	Matamoros.....	Matamoros.
” .....	Tampico.....	Tampico.
Yucatan.....	Progreso.....	Progreso.
Veraacruz.....	Alvarado.....	Alvarado.
” .....	Coatzacoalcos.....	Coatzacoalcos.
” .....	Túxpam.....	Túxpam.
” .....	Veracruz.....	Veracruz.

MAR DEL PACÍFICO.

Baja California.....	Bahía de la Magdalena.....	Magdalena.
” .....	Cabo de San Lúcas.....	San Lúcas.
” .....	Isla de Guadalupe.....	Guadalupe.
” .....	La Paz.....	La Paz.
” .....	Todos Santos.....	Todos Santos.
Colima.....	Manzanillo.....	Manzanillo.
Chiapas.....	Soconusco.....	Tapachula.
” .....	Tonalá.....	Tonalá.
Guerrero.....	Acapulco.....	Acapulco.

Estados á que pertenecen.	Capitanías.	Situacion.
Jalisco .....	San Blas.....	San Blas.
Oaxaca.....	Puerto Angel.....	Puerto Angel.
" .....	Salina Cruz.....	Salina Cruz.
Sinaloa.....	Altata.....	Altata.
" .....	Mazatlan.....	Mazatlan.
Sonora.....	Agiabampo.....	Agiabampo.
" .....	Guaymas.....	Guaymas.

**Estado por orden alfabético de las mismas Capitanías de Puerto.**

Capitanías.	Estado á que pertenecen.	Situacion.
Acapulco .....	Guerrero .....	Acapulco.
Agiabampo.....	Sonora .....	Agiabampo.
Altata.....	Sinaloa.....	Altata.
Alvarado.....	Veracruz.....	Alvarado.
Bahía de la Magdalena.....	Baja California.....	Magdalena.
Cabo de San Lucas.....	" .....	San Lucas.
Campeche.....	Campeche.....	Campeche.
Coatzacoalcos.....	Veracruz.....	Coatzacoalcos.
Frontera .....	Tabasco.....	Frontera.
Guaymas.....	Sonora.....	Guaymas.
Isla del Carmen.....	Campeche.....	El Carmen.
Isla de Guadalupe.....	Baja California.....	Guadalupe.
La Paz.....	" .....	La Paz.
Manzanillo.....	Colima.....	Manzanillo.
Matamoros .....	Tamaulipas.....	Matamoros.
Mazatlan.....	Sinaloa.....	Mazatlan.
Progreso .....	Yucatan .....	Progreso.
Puerto Angel.....	Oaxaca.....	Puerto Angel.
Soconusco.....	Chiapas.....	Tapachula.
Salina Cruz.....	Oaxaca.....	Salina Cruz.
San Blas.....	Jalisco.....	San Blas.
Tampico.....	Tamaulipas.....	Tampico.

Capitanías.	Estado á que pertenecen.	Situacion.
Todos Santos.....	Baja California.....	Todos Santos.
Tonalá.....	Chiapas.....	Tonalá.
Túxpam .....	Veracruz.....	Túxpam.
Veracruz.....	" .....	Veracruz.

**Aduanas marítimas y fronterizas de la República, existentes en el año de 1884.**

**MARÍTIMAS DEL GOLFO.**

Estado á que pertenecen.	Nombres y categorías.	Situacion.
Tamaulipas.....	Tampico [de altura].....	Tampico.
" .....	Soto la Marina [seccion dependiente de la anterior].....	Soto la Marina.
" .....	Matamoros [de altura].....	Matamoros.
Veracruz.....	Túxpam [de idem].....	Túxpam.
" .....	Tecolutla [de cabotaje, dependiente de la de Veracruz].....	Tecolutla.
" .....	Nautla [de idem, idem idem].....	Nautla.
" .....	Alvarado [de idem, idem idem].....	Alvarado.
" .....	Tlacotalpam [de idem, idem idem]..	Tlacotalpam.
" .....	Santecomapam [de idem, idem idem]	Santecomapam.
" .....	Veracruz [de altura].....	Veracruz.
" .....	Anton Lizardo [aún no se abre]....	Anton Lizardo.
" .....	Coatzacoalcos [de altura].....	Minatitlan.
Tabasco.....	Frontera [de idem].....	Frontera.
" .....	Amatitan [seccion dependiente de la anterior].....	Amatitan.
" .....	Tenoxique [de cabotaje y vigilancia]	Tenoxique.
Campeche.....	Isla del Carmen [de altura].....	El Carmen.
" .....	Isla Aguada [sin vigilancia, dependiente de la anterior].....	La Aguada.
" .....	Campeche [de altura].....	Campeche.
" .....	Champton [de vigilancia, dependiente de la anterior].....	Idem.

Estados á que pertenecen.	Capitanías.	Situacion.
Jalisco .....	San Blas.....	San Blas.
Oaxaca.....	Puerto Angel.....	Puerto Angel.
" .....	Salina Cruz.....	Salina Cruz.
Sinaloa.....	Altata.....	Altata.
" .....	Mazatlan.....	Mazatlan.
Sonora.....	Agiabampo.....	Agiabampo.
" .....	Guaymas.....	Guaymas.

**Estado por orden alfabético de las mismas Capitanías de Puerto.**

Capitanías.	Estado á que pertenecen.	Situacion.
Acapulco .....	Guerrero .....	Acapulco.
Agiabampo.....	Sonora .....	Agiabampo.
Altata.....	Sinaloa.....	Altata.
Alvarado.....	Veracruz.....	Alvarado.
Bahía de la Magdalena.....	Baja California.....	Magdalena.
Cabo de San Lucas.....	" .....	San Lucas.
Campeche.....	Campeche.....	Campeche.
Coatzacoalcos.....	Veracruz.....	Coatzacoalcos.
Frontera .....	Tabasco.....	Frontera.
Guaymas.....	Sonora.....	Guaymas.
Isla del Carmen.....	Campeche.....	El Carmen.
Isla de Guadalupe.....	Baja California.....	Guadalupe.
La Paz.....	" .....	La Paz.
Manzanillo.....	Colima.....	Manzanillo.
Matamoros .....	Tamaulipas.....	Matamoros.
Mazatlan.....	Sinaloa.....	Mazatlan.
Progreso .....	Yucatan .....	Progreso.
Puerto Angel.....	Oaxaca.....	Puerto Angel.
Soconusco.....	Chiapas.....	Tapachula.
Salina Cruz.....	Oaxaca.....	Salina Cruz.
San Blas.....	Jalisco.....	San Blas.
Tampico.....	Tamaulipas.....	Tampico.

Capitanías.	Estado á que pertenecen.	Situacion.
Todos Santos.....	Baja California.....	Todos Santos.
Tonalá.....	Chiapas.....	Tonalá.
Túxpam .....	Veracruz.....	Túxpam.
Veracruz.....	" .....	Veracruz.

**Aduanas marítimas y fronterizas de la República, existentes en el año de 1884.**

**MARÍTIMAS DEL GOLFO.**

Estado á que pertenecen.	Nombres y categorías.	Situacion.
Tamaulipas.....	Tampico [de altura].....	Tampico.
" .....	Soto la Marina [seccion dependiente de la anterior].....	Soto la Marina.
" .....	Matamoros [de altura].....	Matamoros.
Veracruz.....	Túxpam [de idem].....	Túxpam.
" .....	Tecolutla [de cabotaje, dependiente de la de Veracruz].....	Tecolutla.
" .....	Nautla [de idem, idem idem].....	Nautla.
" .....	Alvarado [de idem, idem idem].....	Alvarado.
" .....	Tlacotalpam [de idem, idem idem]..	Tlacotalpam.
" .....	Santecomapam [de idem, idem idem]	Santecomapam.
" .....	Veracruz [de altura].....	Veracruz.
" .....	Anton Lizardo [aún no se abre]....	Anton Lizardo.
" .....	Coatzacoalcos [de altura].....	Minatitlan.
Tabasco.....	Frontera [de idem].....	Frontera.
" .....	Amatitan [seccion dependiente de la anterior].....	Amatitan.
" .....	Tenoxique [de cabotaje y vigilancia]	Tenoxique.
Campeche.....	Isla del Carmen [de altura].....	El Carmen.
" .....	Isla Aguada [sin vigilancia, dependiente de la anterior].....	La Aguada.
" .....	Campeche [de altura].....	Campeche.
" .....	Champton [de vigilancia, dependiente de la anterior].....	Idem.

Estado á que pertenecen.	Nombres y categorías.	Situacion.
Yucatan.....	Progreso [de altura].....	Progreso.
" .....	Celestum [seccion dependiente de la anterior].....	Celestum.
" .....	Isla Mujeres [idem idem].....	Mujeres.
" .....	Isla de Cozumel [idem idem].....	Cozumel.

## MARÍTIMAS DEL PACÍFICO.

Baja California..	La Paz [de altura].....	La Paz.
" .....	San José del Cabo [seccion dependiente de la anterior].....	San José del Cabo.
" .....	Cabo de San Lúcas [de altura].....	San Lúcas.
" .....	Mulegé [de cabotaje].....	Mulegé.
" .....	Bahía de la Magdalena [de altura].....	Magdalena.
" .....	Todos Santos [de idem] .....	Todos Santos.
" .....	Isla Guadalupe [seccion dependiente de la anterior] .....	Guadalupe.
Sonora.....	Guaymas [de altura].....	Guaymas.
" .....	Agiabampo [de cabotaje, dependiente de la anterior] .....	Agiabampo.
Sinaloa.....	Mazatlan [de altura].....	Mazatlan.
" .....	Topolobampo [de cabotaje, dependiente de la anterior].....	Higuera de Zaragoza.
" .....	Perihúete [de idem, idem idem]....	Playa Colorada.
" .....	Teacapam [de idem, idem idem]....	Teacapam.
" .....	Altata [de altura].....	Altata.
Jalisco (C. Tepic)	San Blas [de idem].....	San Blas.
" .....	Isla María Madre [seccion dependiente de la anterior].....	María Madre.
Colima.....	Manzanillo [de altura].....	Manzanillo.
" .....	Chamela [de cabotaje, dependiente de la anterior].....	Chamela.
Guerrero .....	Acapulco [de altura].....	Acapulco.
" .....	Tecoanapa [de cabotaje, dependiente de la anterior].....	Tecoanapa.
" .....	Zihuatanejo [de idem, idem idem]...	Zihuatanejo.

Estado á que pertenecen.	Nombres y categorías.	Situacion.
Oaxaca.....	Puerto Angel [de altura].....	Pochutla.
" .....	Salina Cruz [de idem].....	Tehuantepec.
" .....	Tonalá [de cabotaje, dependiente de la anterior].....	Tonalá.
Chiapas.....	Soconusco [de altura].....	Tapachula.
" .....	Tonalá [de idem].....	Tonalá.

## FRONTERIZAS.


Baja California..	Tijuana .....	Tijuana.
Sonora.....	Quitovaquita.....	Santo Domingo.
" .....	Nogales.....	Nogales.
" .....	Sásabe.....	Sásabe.
" .....	Palominas.....	San Pedro.
Chihuahua.....	La Ascension.....	La Ascension.
" .....	Paso del Norte.....	Paso del Norte.
" .....	Presidio del Norte.....	Ojinaga.
Coahuila.....	Piedras Negras.....	Piedras Negras.
" .....	Las Vacas [de vigilancia, dependiente de la anterior].....	Las Vacas.
" .....	Pacuache [de idem, idem idem].....	Pacuache.
Tamaulipas.....	Monterey Laredo.....	Monterey Laredo.
" .....	Guerrero.....	Guerrero.
" .....	Mier.....	Mier.
" .....	Camargo.....	Camargo.
" .....	Reynosa [seccion dependiente de la aduana de Matamoros].....	Reynosa.
" .....	Matamoros [fronteriza y marítima de altura].....	Matamoros.
Chiapas.....	Zapaluta.....	Comitan.

Lista alfabética de Aduanas Marítimas y Fronterizas.

PUERTOS.	Clases.	Categorías.	Estados.
Acapulco.....	Marítima .....	De altura.....	Guerrero.
Agiabampo.....	„ .....	„ cabotaje....	Sonora.
Altata.....	„ .....	„ altura.....	Sinaloa.
Alvarado.....	„ .....	„ cabotaje....	Veracruz.
Amatitan.....	„ .....	„ vigilancia..	Tabasco.
Anton Lizardo...	Aun no se abre.....	.....	Veracruz.
Ascension.....	Fronteriza.....	.....	Chihuahua.
Bahía de la Magdalena.....	Marítima .....	De altura.....	Baja California.
Cabo de San Lucas.....	„ .....	„ „ .....	„ „
Camargo.....	Fronteriza.....	.....	Tamaulipas.
Campeche.....	Marítima .....	De altura.....	Campeche.
Celestum.....	„ .....	„ cabotaje....	Yucatan.
Coatzacoalcos....	„ .....	„ altura.....	Veracruz.
Chamela.....	„ .....	„ cabotaje....	Colima.
Champoton.....	„ .....	„ „ .....	Campeche.
Frontera de Tabasco.....	„ .....	„ altura.....	Tabasco.
Guaymas.....	„ .....	„ „ .....	Sonora.
Guerrero.....	Fronteriza.....	.....	Tamaulipas.
Isla del Carmen.	Marítima .....	De altura.....	Campeche.
„ de Cozumel..	„ .....	„ cabotaje....	Yucatan.
„ de Guadalupe.....	„ .....	„ „ .....	Baja California.
Isla Mujeres.....	„ .....	„ „ .....	Yucatan.
Las Vacas.....	Fronteriza (vigilancia).	.....	Coahuila.
La Aguada.....	Marítima .....	De vigilancia.	Campeche.
La Paz.....	„ .....	„ altura.....	Baja California.
Manzanillo.....	„ .....	„ „ .....	Colima.
María Madre.....	„ .....	„ cabotaje..	Jalisco.
Matamoros.....	Marítima y fronteriza.	„ altura.....	Tamaulipas.
Mazatlan.....	„ .....	„ „ .....	Sinaloa.

PUERTOS.	Clases.	Categorías.	Estados.
Mier.....	Fronteriza .....	.....	Tamaulipas.
Monterey Laredo.....	„ .....	.....	Coahuila.
Mulegé.....	Marítima .....	De cabotaje....	Baja California.
Nautla.....	„ .....	„ „ .....	Veracruz.
Nogales.....	Fronteriza.....	.....	Sonora.
Pacóache.....	„ vigilancia....	.....	Coahuila.
Palominas.....	„ .....	.....	Sonora.
Paso del Norte..	„ .....	.....	Chihuahua.
Perihuate.....	Marítima .....	De cabotaje....	Sinaloa.
Piedras Negras..	Fronteriza.....	.....	Coahuila.
Presidio del Norte.....	„ .....	.....	Chihuahua.
Progreso.....	Marítima .....	De altura.....	Yucatan.
Puerto Angel....	„ .....	„ „ .....	Oaxaca.
Quitovaquita....	Fronteriza.....	.....	Sonora.
Reynosa.....	„ seccion.....	.....	Tamaulipas.
Salina Cruz.....	Marítima .....	De altura.....	Oaxaca.
San Blas.....	„ .....	„ „ .....	Jalisco.
San José del Cabo.....	„ .....	„ cabotaje....	Baja California.
Santecomapam...	„ .....	„ „ .....	Veracruz.
Sásabe.....	Fronteriza.....	.....	Sonora.
Soto la Marina..	Marítima .....	De cabotaje....	Tamaulipas.
Soconusco.....	„ .....	„ altura.....	Chiapas.
Tampico.....	„ .....	„ „ .....	Tamaulipas.
Teacapam.....	„ .....	„ cabotaje....	Sinaloa.
Tocolutla.....	„ .....	„ „ .....	Veracruz.
Tecoanapa.....	„ .....	„ „ .....	Guerrero.
Tenocique.....	„ .....	De vigilancia..	Tabasco.
Topolobampo....	„ .....	„ „ .....	Sinaloa.
Tijuana.....	Fronteriza.....	.....	Baja California.
Tlacotalpam.....	Marítima .....	De vigilancia..	Veracruz.
Todos Santos....	„ .....	„ altura.....	Baja California.
Tonalá.....	„ .....	„ cabotaje..	Veracruz.
Tonalá.....	„ .....	„ altura.....	Chiapas.
Tuxpam.....	„ .....	„ „ .....	Veracruz.

PUERTOS.	Clases.	Categorías.	Estados.
Veracruz.....	Marítima.....	De altura.....	Veracruz.
Zapaluta.....	Fronteriza.....	.....	Chiapas.
Zihuatanejo.....	Marítima.....	De cabotaje....	Guerrero.



UNIVERSIDAD AUTÓNOMA DE VERACRUZ  
DIRECCIÓN GENERAL DE BIBLIOTECAS

Noticia de las flotas que vinieron de España á Veracruz, desde el año de 1561 hasta 1777.

Número de orden.	Años.	Nombre de los Jefes de las flotas.	Toneladas.
1	1565.	General D. Pedro de las Roelas.....	.....
2	1567.	„ „ Diego Flores de Valdés.....	.....
3	1572.	„ „ Juan de Alceya.....	.....
4	1576.	„ „ Antonio Manrique.....	.....
5	1581.	„ „ Francisco Lujan.....	.....
6	1583.	„ „ Alvaro de Flores y Quiñones.....	.....
7	1584.	„ „ Antonio Manrique.....	.....
8	1585.	„ „ Diego de Alcega.....	.....
9	1586.	„ „ Juan de Guzman.....	.....
10	1587.	„ „ Francisco de Novoa.....	.....
11	1588.	„ „ Martin Pérez de Olazaba.....	.....
12	1595.	„ „ Luis Fajardo.....	.....
13	1596.	„ „ Pedro Meléndez Márquez.....	.....
14	1599.	„ „ „ „ „ „.....	.....
15	1600.	„ „ Juan Gutiérrez Garibay.....	.....
16	1601.	„ „ Pedro de Escobar y Melgarejo.....	.....
17	1602.	„ „ Juan Gutiérrez Garibay.....	.....
18	1603.	„ „ Alonso de Chávez Galindo.....	.....
19	1604.	„ „ Juan Pérez de Portu.....	.....
20	1605.	„ „ Juan Gutiérrez Garibay.....	.....
21	1607.	„ „ Lope Diez de Amendaris.....	.....
22	1609.	„ „ „ „ „ „.....	.....
23	1610.	„ „ Juan Gutiérrez Garibay.....	.....
24	1611.	„ „ Lope Diez de Amendaris.....	.....
25	1612.	„ „ Antonio de Oquendo.....	.....
26	1612.	„ „ Juan Gutiérrez Garibay.....	.....
27	1614.	„ „ Antonio de Oquendo.....	.....
28	1615.	„ „ Juan de la Cueva y Mendoza.....	.....
29	1616.	„ „ Martin Villacilla.....	.....
30	1617.	„ „ Juan de la Cueva y Mendoza.....	.....
31	1618.	„ „ Juan de Salas y Valdés.....	.....
32	1619.	„ „ Carlos de Ibarra.....	.....

Número de orden.	Años.	Nombre de los Jefes de las flotas.	Toneladas.
33	1620.	General D. Lope de Hozes y Córdoba.....	
34	1621.	" " Juan de Benavides.....	
35	1622.	" " Francisco de Sousa.....	
36	1623.	" " Carlos de Ibarra.....	
37	1624.	" " Juan de Benavides.....	
38	1625.	" " Gabriel de Chávez.....	
39	1626.	" " Lope Hozes y Córdoba.....	
40	1627.	" " Alonso Moxica.....	
41	1630.	" " Gerónimo Gómez de Sandoval.....	
42	1630.	" " Alonso Moxica.....	
43	1631.	" " Miguel de Chazarreta.....	
44	1633.	" " Martín de Vallecilla.....	
45	1635.	" " Lope Hozes de Córdoba.....	
46	1636.	" " Martín de Vallecilla.....	
47	1636.	" " Juan de Vega y Bazan.....	
48	1637.	" " Marqués de Cardeñosa.....	
49	1638.	" " D. Martín de Orbea.....	
50	1642.	" " Pedro de Ursua.....	
51	1643.	" " Pedro Xiron.....	
52	1644.	" " Martín Carlos de Mencias.....	
53	1646.	" " Lorenzo de Córdoba.....	
54	1647.	" " Pablo de Parada.....	
55	1648.	" " Juan de Parada y Gamboa.....	
56	1650.	" " Pablo Fernández de Contreras.....	
57	1651.	" " Luis Fernández de Córdoba.....	
58	1653.	" " Juan de Ureña.....	
59	1653.	" " Diego de Portugal.....	
60	1655.	" " Marqués de Monte-Alegre.....	
61	1656.	" " D. Diego de Egues Beaumont.....	
62	1660.	" " Adrian Pujada Pareja.....	
63	1662.	" " Nicolas Fernández de Córdoba.....	
64	1664.	" " Francisco Martínez de Granada.....	
65	1665.	" " José Centeno.....	
66	1666.	" " Juan Domingo de Echávarri.....	
67	1668.	" " Enrico Enríquez de Guzman.....	
68	1670.	" " José Centeno.....	

Número de orden.	Años.	Nombre de los Jefes de las flotas.	Toneladas.
69	1671.	General D. Enrico Enríquez de Guzman.....	
70	1673.	" " Pedro Erbeté.....	
71	1675.	" " Francisco Martínez de Granada.....	
72	1678.	" " Diego Fernández de Córdoba.....	
73	1680.	" " Gaspar de Velasco.....	
74	1683.	" " Diego de Saldívar.....	
75	1687.	" " Francisco Fernández y Santillan.....	
76	1689.	" " Conde de Villa-Nueva.....	
77	1692.	" " Conde de San Rami.....	
78	1695.	" " D. Ignacio Barrios Leal.....	
79	1696.	" " Juan Gutiérrez de Cabrera.....	
80	1698.	" " Juan B. Mascanica.....	
81	1699.	" " Manuel de Velasco y Tejada.....	
82	1706.	" " Diego Fernández de Santillana.....	2,653
83	1708.	" " Andrés de Paz.....	
84	1711.	" " Andrés de Arriola.....	
85	1712.	" " Juan Estéban de Ubilla.....	1,202
86	1715.	Teniente Manuel López Pintado.....	1,797 $\frac{2}{3}$
87	1717.	" " Antonio Serrano.....	2,841
88	1720.	" " Fernando Chacon.....	4,428 $\frac{5}{8}$
89	1723.	General D. Antonio Serrano.....	4,309 $\frac{5}{8}$
90	1725.	" " " ".....	3,744 $\frac{1}{2}$
91	1729.	Teniente Marqués de Mari.....	4,882 $\frac{1}{2}$
92	1732.	Jefe de Escuadra Rodrigo de Torres y Morales.....	4,458 $\frac{23}{100}$
93	1736.	Teniente General Manuel López Pintado.....	3,141 $\frac{1}{2}$
94	1749.	General D. Antonio Espínola.....	
95	1757.	Jefe de Escuadra Joaquin Manuel de Villena.....	7,069 $\frac{7}{10}$
96	1760.	" " " " Carlos Régio.....	8,492 $\frac{1}{2}$
97	1762.	" " " " Francisco Espínola.....	5,237
98	1765.	" " " " Agustín Idiáquez.....	8,013 $\frac{3}{8}$
99	1769.	" " " " Marqués de Casa Tilly.....	5,588
100	1772.	" " " " Luis de Córdoba.....	7,674 $\frac{1}{2}$
101	1776.	" " " " Antonio Ulloa.....	8,176

Noticia de los buques que entraron al puerto de Veraeruz con expresion de sus procedencias, en los años siguientes:

Años.	PROCEDENCIA.	Número de buques.	Total.
1728.	De la Habana (4 de guerra).....	10	
"	" Campeche.....	1	
"	" la Guayra.....	2	
"	" Portobelo.....	1	14
1729.	De la Habana.....	5	
"	" Campeche.....	1	
"	" la Guayra.....	2	
"	" Portobelo.....	3	
"	" Jamaica.....	1	
"	" Santo Domingo.....	1	
"	" Caracas.....	1	
"	Flota al mando del Marqués de Mari (4 de guerra)....	20	34
1730.	De Cádiz (de guerra).....	3	
"	" la Habana.....	5	
"	" Caracas.....	1	
"	" Tabasco.....	1	
"	" Maracaybo.....	2	12
1731.	De la Habana (4 de guerra).....	7	
"	" la Guayra.....	3	
"	" Caracas.....	2	
"	" Maracaybo.....	2	14
1732.	De la Habana.....	3	
"	" Campeche.....	2	
"	" la Guayra.....	2	
"	" Portobelo.....	3	
"	" Jamaica.....	2	
	Al frente.....	12	74

Años.	PROCEDENCIA.	Número de buques.	Total.
	Del frente.....	12	74
1732.	De Caracas.....	1	
"	" Maracaybo.....	2	
"	" Tabasco.....	1	
"	Flota al mando del General D. Rodrigo de Torres y Morales (4 de guerra).....	20	36
1733.	De la Habana.....	2	
"	" la Guayra.....	4	
"	" Portobelo.....	1	
"	" Caracas.....	1	8
1734.	De la Habana.....	2	
"	" Cádiz.....	1	
"	" Campeche.....	1	
"	" la Guayra.....	3	
"	" Tabasco.....	1	
"	" Maracaybo.....	1	
"	" Caracas.....	1	
"	" Jamaica.....	1	11
1735.	De Cádiz.....	1	
"	" la Habana.....	3	
"	" Campeche.....	1	
"	" la Guayra.....	4	
"	" Portobelo.....	3	
"	" Jamaica.....	1	
"	" Maracaybo.....	2	
"	" Tabasco.....	3	18
1736.	De la Guayra.....	4	
"	" Portobelo.....	2	
"	" Caracas.....	2	
"	" Tabasco.....	2	
	A la vuelta.....	10	147

Años.	PROCEDENCIA.	Número de buques.	Total.
	De la vuelta.....	10	147
1736.	De Maracaybo.....	2	
"	" la Habana.....	3	
"	Flota al mando del General D. Manuel López Pintado (8 de guerra).....	18	33
1737.	De Cádiz.....	1	
"	" la Habana.....	1	
"	" Portobelo.....	3	
"	" Maracaybo.....	1	
"	" la Guayra.....	7	13
1738.	De Cádiz.....	2	
"	" Portobelo.....	5	
"	" Caracas.....	2	
"	" Tabasco.....	2	
"	" Maracaybo.....	3	
"	" la Guayra.....	1	15
1739.	De Cádiz.....	1	
"	" Tabasco.....	5	
"	" Maracaybo.....	1	
"	" la Habana.....	2	
"	" la Guayra.....	3	
"	" Portobelo.....	2	14
1784.	De Málaga.....	7	
"	" Cádiz.....	18	
"	" Cartajena de Indias.....	1	
"	" Maracaybo.....	1	
"	" la Habana.....	10	
"	" Campeche.....	10	
"	" Tabasco.....	1	
"	" Omoa.....	1	
"	" Nueva Orleans.....	2	51
	Al frente.....	51	273

Años.	PROCEDENCIA.	Número de buques.	Total.
	Del frente.....		273
1785.	De Málaga.....	9	
"	" Cádiz.....	19	
"	" Alicante.....	1	
"	" Santander.....	1	
"	" Barcelona.....	1	
"	" Alfaques de Tortosa.....	2	
"	" la Coruña.....	1	
"	" las Islas Canarias.....	1	
"	" Sevilla y San Lúcas.....	1	
"	" Cartajena de Indias.....	1	
"	" la Habana.....	12	
"	" Campeche.....	18	
"	" Tabasco.....	3	
"	" Nueva Orleans.....	2	
"	" Maracaybo.....	4	
"	" la Guayra.....	2	
"	" la Isla del Carmen.....	2	80
1786.	De Cádiz.....	11	
"	" Málaga.....	5	
"	" Alicante.....	1	
"	" Barcelona.....	10	
"	" la Coruña.....	1	
"	" San Lúcas de Barrameda.....	1	
"	" las Islas Canarias.....	1	
"	" Cartajena de Indias.....	1	
"	" la Habana.....	19	
"	" Campeche.....	12	
"	" Tabasco.....	5	
"	" Nueva Orleans.....	6	
"	" Maracaybo.....	4	
"	" la Guayra.....	2	
"	" Nueva York.....	1	
"	" la Isla del Carmen.....	5	85
	A la vuelta.....		438

Años.	PROCEDENCIA.	Número de buques.	Total.
	De la vuelta.....		438
1787.	De Cádiz.....	11	
"	" Málaga.....	10	
"	" Santander.....	2	
"	" Barcelona.....	8	
"	" Alfaques de Tortosa.....	3	
"	" las Islas Canarias.....	1	
"	" Cartajena de Indias.....	2	
"	" la Habana.....	13	
"	" Campeche.....	16	
"	" Tabasco.....	5	
"	" Nueva Orleans.....	3	
"	" Maracaybo.....	7	
"	" la Isla del Carmen.....	6	87
1788.	De Cádiz.....	12	
"	" Málaga.....	6	
"	" Barcelona.....	8	
"	" San Lúcas.....	1	
"	" las Islas Canarias.....	2	
"	" Nueva Orleans.....	1	
"	" la Habana.....	18	
"	" Campeche.....	21	
"	" Tabasco.....	8	
"	" la Isla del Carmen.....	2	
"	" Cartajena de Indias.....	2	
"	" Maracaybo.....	3	
"	" la Guayra.....	1	
"	" Santo Domingo.....	1	86
1789.	De Cádiz.....	16	
"	" Málaga.....	8	
"	" Santander.....	3	
"	" Barcelona.....	16	
	Al frente.....	43	611

Años.	PROCEDENCIA.	Número de buques.	Total.
	Del frente.....	43	611
1789.	De Alfaques de Tortosa.....	1	
"	" San Lúcas.....	2	
"	" las Islas Canarias.....	2	
"	" Nueva Orleans.....	3	
"	" la Habana.....	12	
"	" Campeche.....	20	
"	" Tabasco.....	4	
"	" la Isla del Carmen.....	1	
"	" Maracaybo.....	7	
"	" la Trinidad.....	1	96
1790.	De Cádiz.....	16	
"	" Málaga.....	4	
"	" Santander.....	4	
"	" Barcelona.....	10	
"	" Alfaques de Tortosa.....	3	
"	" la Habana.....	12	
"	" Campeche.....	20	
"	" Tabasco.....	3	
"	" la Isla del Carmen.....	6	
"	" Maracaybo.....	2	
"	" Portobelo.....	1	
"	" la Laguna de Términos.....	2	83
1791.	De Cádiz.....	21	
"	" Málaga.....	6	
"	" Santander.....	10	
"	" Barcelona.....	13	
"	" Alfaques de Tortosa.....	1	
"	" la Habana.....	12	
"	" Campeche.....	22	
"	" Tabasco.....	4	
"	" la Isla del Carmen.....	1	
	A la vuelta.....	90	790

Años.	PROCEDENCIA.	Número de buques.	Total.
	De la vuelta.....	90	790
1791.	De Maracaybo.....	6	
"	" la Guayra.....	1	
"	" Santo Domingo.....	1	
"	" la Trinidad.....	2	100
1792.	De Cádiz.....	25	
"	" Málaga.....	10	
"	" Santander.....	12	
"	" Barcelona.....	23	
"	" Alfaques de Tortosa.....	2	
"	" Nueva Orleans.....	3	
"	" la Habana.....	13	
"	" Campeche.....	24	
"	" Tabasco.....	7	
"	" Maracaybo.....	5	
"	" la Guayra.....	3	
"	" la Trinidad.....	1	128
1793.	De Cádiz.....	22	
"	" Málaga.....	5	
"	" Santander.....	8	
"	" Barcelona.....	25	
"	" Alfaques de Tortosa.....	2	
"	" la Coruña.....	1	
"	" San Lúcas.....	1	
"	" Nueva Orleans.....	3	
"	" la Habana.....	17	
"	" Campeche.....	13	
"	" Tabasco y la Laguna.....	13	
"	" Maracaybo.....	5	
"	" la Guayra.....	1	
"	" Puerto Rico.....	1	117

Al frente..... 1,135

Años.	PROCEDENCIA.	Número de buques.	Total.
	Del frente.....		1,135
1794.	De Cádiz.....	26	
"	" Málaga.....	9	
"	" Santander.....	11	
"	" Barcelona.....	18	
"	" Sevilla.....	1	
"	" San Lúcas.....	2	
"	" Nueva Orleans.....	2	
"	" la Habana.....	17	
"	" Campeche.....	25	
"	" Tabasco.....	11	
"	" Maracaybo.....	10	
"	" la Guayra.....	1	133
1795.	De Cádiz.....	21	
"	" Málaga.....	6	
"	" Santander.....	3	
"	" Barcelona.....	14	
"	" Alfaques de Tortosa.....	1	
"	" la Coruña.....	1	
"	" Nueva Orleans.....	6	
"	" la Habana.....	14	
"	" Campeche.....	18	
"	" Tabasco.....	7	
"	" la Isla del Carmen.....	1	
"	" Maracaybo.....	3	
"	" la Guayra.....	1	96

Total..... 1,364

UNIVERSIDAD AUTÓNOMA DE NUEVO LEÓN

DIRECCIÓN GENERAL DE BIBLIOTECAS



Noticia de la entrada y salida de buques en el puerto de Veracruz  
en los años siguientes.

Años.	PROCEDENCIA.	Número de buques.	Total.
ENTRADAS.			
1802.	De España.....	148	
"	" América.....	143	291
1803.	De España.....	103	
"	" América.....	111	214
1804.	De España.....	107	
"	" América.....	123	230
1805.	De España.....	27	
"	" América.....	77	104
1806.	De España.....	30	
"	" América.....	90	
"	" puertos neutrales.....	37	157
1807.	De España.....	32	
"	" América.....	128	
"	" puertos neutrales.....	57	217
1808.	De España.....	29	
"	" América.....	139	
"	" puertos extranjeros.....	25	193
1809.	De España.....	119	
"	" América.....	172	291
1810.	De España.....	112	
"	" América.....	138	250
	Al frente.....		1,947

Años.	PROCEDENCIA.	Número de buques.	Total.
	Del frente.....		1,947
1811.	De España.....	54	
"	" América.....	103	157
1812.	De España.....	40	
"	" América.....	95	135
1816.	De España.....	44	
"	" América.....	123	
"	" Costas laterales.....	242	409
1817.	De España.....	38	
"	" puertos extranjeros.....	23	
"	" América.....	105	
"	" Costas laterales.....	195	361
1818.	De España.....	35	
"	" América.....	91	
"	" puertos extranjeros.....	4	
"	" Costas laterales.....	223	353
1819.	De España.....	51	
"	" América.....	90	
"	" Costas laterales.....	220	361
1823.	De España.....	12	
"	" América.....	45	
"	" otras potencias.....	29	86
1824.	De puertos nacionales.....	39	
"	" América.....	76	
"	" Europa.....	61	176
	A la vuelta.....		3,985

Años.	PROCEDENCIA.	Número de buques.	Total.
	De la vuelta.....		3,985
1825.	.....		463
1826.	.....		392
1827.	.....		399
1828.	.....		190
			<u>5,429</u>

SALIDAS.

Años.	PROCEDENCIA.	DESTINO.	Número de buques.	Total.
1802.	Para España.....		112	
"	" América.....		155	267
1803.	Para España.....		82	
"	" América.....		123	205
1804.	Para España.....		78	
"	" América.....		132	210
1805.	Para España.....		3	
"	" América.....		76	79
1806.	Para España.....		21	
"	" América.....		71	
"	" puertos neutrales.....		40	132
1807.	Para España.....		16	
"	" América.....		82	
"	" puertos neutrales.....		76	174

1808.	Para España.....		31	
"	" América.....		112	
"	" puertos extranjeros.....		22	165
1809.	Para España.....		62	
"	" América.....		177	239
	Al frente.....			1,471

Años.	DESTINO.	Número de buques.	Total.
	Del frente.....		1,471
1810.	Para España.....	93	
"	" América.....	115	208
1811.	Para España.....	46	
"	" América.....	96	142
1812.	Para España.....	18	
"	" América.....	116	134
1816.	Para España.....	29	
"	" América.....	47	
"	" Costas laterales.....	286	362
1817.	Para España.....	23	
"	" puertos extranjeros.....	7	
"	" América.....	70	
"	" Costas laterales.....	248	348
1818.	Para España.....	14	
"	" América.....	59	
"	" puertos extranjeros.....	3	
"	" Costas laterales.....	283	359
1819.	Para España.....	32	
"	" América.....	46	
"	" Costas laterales.....	148	226
1823.	Para España.....	10	
"	" América.....	45	
"	" otras potencias.....	23	78
1824.	Para puertos nacionales.....	80	
"	" América.....	100	
"	" Europa.....	32	212
	A la vuelta.....		3,540



Años.	DESTINO.	Número de buques.	Total.
	De la vuelta.....		3,540
1825.	.....		570
1826.	.....		394
1827.	.....		452
1828.	.....		276

5,232

Entrada de buques.....	5,429
Salida de idem.....	5,232
Cabotaje en el año de 1826.....	346
"    "    1827.....	421
"    "    1828.....	256
<b>Total movimiento de buques.....</b>	<b>11,684</b>

**Exportación para las Reinas de Castilla en los años de 1861 á 1778.**

Años.	Oro y plata.	Efectos varios.	TOTALES.
1761	7.626,434 0. 5	2,184,811 7.	9.811,245 7.5
1763	13,509,297 4.11	2,426,460 3.7	15,935,758 0.6
1766	14,040,543 5. 6	1,744,908 5.3	15,785,452 2.9
1770	15,848,159 0. 0	2,122,305 6.0	17,970,464 6.0
1773	.....	.....	25,640,005 7.2
1775	10,175,440 7.10	3,175,932 0.7	13,351,373 0.5
1778	.....	.....	27,460,841 7.2
		<b>Total.....</b>	<b>\$ 125,955,141 7.5</b>

**Noticia de las flotas y azogues que entraron en el puerto de Veracruz desde la Conquista hasta el año de 1760.**

Tomada del tomo X "Recueil de pièces relatives á la conquête de Mexique," de la obra de H. Ternaux-Compans.

	Años.
Flota del General D. Francisco Lujan.....	1581
"    "    "    Alvarez Flores.....	1583
"    "    "    Antonio Manrique.....	1584
"    "    "    Diego Alzega.....	1585
"    "    "    Juan de Guzman.....	1586
"    "    "    Francisco de Novoa.....	1587
"    "    "    Martín Pérez de Olazabal (1).....	1589
"    "    "    Luis Faxardo.....	1595
"    "    "    Pedro Méndez, El Marqués.....	1596
"    "    "    Pedro Meléndez, El Marqués.....	1599
"    "    "    Juan Gutiérrez Garibay (2).....	1600
"    "    "    Pedro Escobar y Melgarejo.....	1601
"    "    "    Juan Gutiérrez Garibay.....	1602
"    "    "    Alonso Chávez Galindo.....	1603
"    "    "    Juan Pérez Portu.....	1604
"    "    "    Juan Gutiérrez Garibay (3).....	1605
"    "    "    López Díaz de Armendáriz.....	1606
"    "    "    El mismo Armendáriz.....	1609
"    "    "    Juan Gutiérrez Garibay, por 4ª vez.	1610
"    "    "    López Díaz de Armendáriz.....	1611
"    "    "    Antonio Oquendo.....	1612
"    "    "    Juan Gutiérrez Garibay.....	1612
"    "    "    Juan Antonio de Oquendo.....	1614
"    "    "    Juan de la Cueva y Mendoza.....	1616
"    "    "    Martín Bellecilla.....	1616
"    "    "    Juan de la Cueva y Mendoza.....	1617
"    "    "    Juan de la Cueva y Valdez.....	1618
"    "    "    Cárlas Ibarra.....	1619
"    "    "    Lope de Hozes.....	1620
"    "    "    Juan Benavides.....	1621
"    "    "    Fernando de Souza.....	1622
"    "    "    Cárlas Ibarra.....	1623

Años.	DESTINO.	Número de buques.	Total.
	De la vuelta.....		3,540
1825.	.....		570
1826.	.....		394
1827.	.....		452
1828.	.....		276

Entrada de buques.....	5,429
Salida de idem.....	5,232
Cabotaje en el año de 1826.....	346
"    "    1827.....	421
"    "    1828.....	256
<b>Total movimiento de buques.....</b>	<b>11,684</b>

**Exportacion para las Reinas de Castilla en los años de 1861 á 1778.**

Años.	Oro y plata.	Efectos varios.	TOTALES.
1761	7.626,434 0. 5	2,184,811 7.	9.811,245 7.5
1763	13,509,297 4.11	2,426,460 3.7	15,935,758 0.6
1766	14,040,543 5. 6	1,744,908 5.3	15,785,452 2.9
1770	15,848,159 0. 0	2,122,305 6.0	17,970,464 6.0
1773	.....	.....	25,640,005 7.2
1775	10,175,440 7.10	3,175,932 0.7	13,351,373 0.5
1778	.....	.....	27,460,841 7.2
		<b>Total.....</b>	<b>\$ 125,955,141 7.5</b>

**Noticia de las flotas y azogues que entraron en el puerto de Veracruz desde la Conquista hasta el año de 1760.**

Tomada del tomo X "Recueil de pièces relatives á la conquête de Mexique," de la obra de H. Ternaux-Compans.

	Años.
Flota del General D. Francisco Lujan.....	1581
"    "    "    Alvarez Flores.....	1583
"    "    "    Antonio Manrique.....	1584
"    "    "    Diego Alzega.....	1585
"    "    "    Juan de Guzman.....	1586
"    "    "    Francisco de Novoa.....	1587
"    "    "    Martín Pérez de Olazabal (1).....	1589
"    "    "    Luis Faxardo.....	1595
"    "    "    Pedro Méndez, El Marqués.....	1596
"    "    "    Pedro Meléndez, El Marqués.....	1599
"    "    "    Juan Gutiérrez Garibay (2).....	1600
"    "    "    Pedro Escobar y Melgarejo.....	1601
"    "    "    Juan Gutiérrez Garibay.....	1602
"    "    "    Alonso Chávez Galindo.....	1603
"    "    "    Juan Pérez Portu.....	1604
"    "    "    Juan Gutiérrez Garibay (3).....	1605
"    "    "    López Diaz de Armendáriz.....	1606
"    "    "    El mismo Armendáriz.....	1609
"    "    "    Juan Gutiérrez Garibay, por 4ª vez.	1610
"    "    "    López Diaz de Armendáriz.....	1611
"    "    "    Antonio Oquendo.....	1612
"    "    "    Juan Gutiérrez Garibay.....	1612
"    "    "    Juan Antonio de Oquendo.....	1614
"    "    "    Juan de la Cueva y Mendoza.....	1616
"    "    "    Martín Bellecilla.....	1616
"    "    "    Juan de la Cueva y Mendoza.....	1617
"    "    "    Juan de la Cueva y Valdez.....	1618
"    "    "    Cárlas Ibarra.....	1619
"    "    "    Lope de Hozes.....	1620
"    "    "    Juan Benavides.....	1621
"    "    "    Fernando de Souza.....	1622
"    "    "    Cárlas Ibarra.....	1623

Flota del General D. Juan de Benavides.....	1624
"    "    "    Gabriel de Chávez.....	1625
"    "    "    Lope de Hozes y Córdova.....	1626
"    "    "    Alonso de Múxica.....	1627
"    "    "    Gerónimo Gómez de Sandoval.....	1630
"    "    "    Alonso de Múxica.....	1630
"    "    "    Miguel Chazarreta.....	1632
"    "    "    Martin Bellecilla.....	1633
"    "    "    Lope de Hozes y Córdova.....	1635

La flota de Bellecilla y la de D. Juan de Veca y Bazan, llegaron en 1636, pero habiendo muerto el primero en la travesía el segundo tomó el mando.

La flota del General Marqués de Cárdena, 1637.

La flota del General D. Martin de Orbea, (4) llegó en 1638.

La flota de Tierra firme mandada por el General D. Carlos Ibarra, Marqués de Carazin que combatió en aguas de la Habana contra los Holandeses, sin que éstos pudieran aprehenderlo, vino á invernar á este puerto el mismo año, y se hizo á la vela para España en el mes de Julio de 1639: navegó de conserva con la de D. Martin de Orbea, y llegó en 1638 (5).

La flota del General D. Pedro de Urzua, 1642.

D. Pedro Giron entró con Urcas cargadas de Mercurio; venia de Cartagena, y llegó el 24 de Agosto de 1643.

La flota del General D. Marino Carlos de Mencos, llegó con la de Barlovento, mandada por el General D. Pedro Vélez Medrano, el 17 de Julio de 1644.

Partieron el 15 de Abril de 1645.

La flota de Barlovento (6) mandada por el General D. Juan de Urena, llegó el 11 de Agosto y partió el 13 de Setiembre de 1646.

La flota del General D. Lorenzo de Córdova, entró el 13 de Setiembre de 1646.

Partió el 10 de Junio de 1647.

La flota del General D. Pablo Parada, entró el 20 de Setiembre de 1647.

Partió el 25 de Mayo de 1648. (7)

La flota del General D. Juan Pujadas, y Campoa, llegó el 13 de Setiembre de 1648.

Partió el 6 de Junio de 1649.

La flota del General D. Pablo Fernández de Contreras, llegó el 10 de Mayo de 1649.

Partió el 3 de Agosto de 1650 (8).

Los galeones cargados de mercurio, mandados por D. Francisco de Lederma, llegaron el 14 de Julio de 1651.

La flota del General D. Luis Fernández de Córdova entró el 18 de Setiembre de 1651.

Partió el 17 de Abril de 1652.

La flota del General D. Diego de Portugal entró el 1º de Julio de 1653.

Partió el 20 de Abril de 1654. (9)

La flota del General D. Juan de Urbina entró el 27 de Setiembre de 1653. Partiendo de conserva con la precedente.

La Capitana de flota de Cartagena, mandada por D. Francisco de Esquivel, llegó el 28 de Junio, y partió el 3 de Agosto de 1654. (10)

Los galeones cargados de mercurio del General D. Diego Medina, llegaron el 10 de Mayo, y partieron el 25 de Junio de 1655.

Los galeones cargados de mercurio del General Marqués de Monte-Alegre, entraron el 2 de Agosto, y partieron el 7 de Setiembre de 1655.

La flota del General D. Diego de Eques y Beaumont, entró el 9 de Junio, y partió el 3 de Agosto de 1656. (11)

Los galeones cargados de mercurio del Gobernador D. Diego de Ibarra, entraron el 7 de Agosto, y partieron el 15 de Setiembre de 1658. (12)

La flota del General D. Adrian Pulido Pareja, llegó el 28 de Julio de 1660, y partió el 16 de Mayo de 1661. Habiendo fallecido el General tomó el mando de ella el Almirante D. Juan de Bicentelo. (13)

La flota del General D. Nicolás de Córdova, llegó el 12 de Setiembre de 1662.

Partió el 13 de Julio de 1663. (14)

Los galeones cargados de mercurio del Gobernador D. Francisco Martínez de Granada, llegaron el 30 de Julio, y partieron el 9 de Setiembre de 1664. (15)

La flota del General D. José Zenteno, llegó el 8 de Setiembre 1665.

Partió el 8 de Mayo de 1666. (16)

La flota del General D. Juan Domingo Echeverría, Marqués de Villa-Rubia, llegó el 17 de Setiembre de 1666.

Partió el 16 de Mayo de 1667.

La flota del General Conde de Villa Alcafa, llegó en 1666.

La Armada Naval de Barlovento, mandada por el General D. Agustin de Odioste, conduciendo mercurio, entró el 23 de Setiembre de 1667.

Partió el 22 de Enero de 1668.

- La flota del General D. Enrique Enríquez de Guzman, llegó en 1668.  
 La flota del General D. José Zenteno, llegó en 1670.  
 La flota del General D. Enrique Enríquez de Guzman, llegó el 22 de Setiembre de 1671.  
 Partió el 2 de Junio de 1672.  
 La flota del General D. Pedro Corbete, llegó el 17 de Setiembre de 1673.  
 Partió el 3 de Julio de 1674. (17)  
 La flota del General D. Francisco Martínez, llegó el 13 de Setiembre de 1675.  
 Partió el 23 de Junio de 1676.  
 Los azogues del Almirante D. Gabriel Cruz Alegrí entraron con el navío Almirante de Barlovento, mandado por el Almirante D. Antonio de Astina, el 19 de Setiembre de 1677.  
 Partieron el 19 de Setiembre de 1678.  
 La flota del General D. Diego de Córdoba, entró el 15 de Octubre de 1678 con los azogues, que partieron para volver á juntarse con ella el 3 de Julio.  
 La flota del General D. Gaspar de Velasco, entró el 15 de Setiembre de 1680.  
 Partió el 4 de Agosto de 1681. (18)  
 La flota del General D. Diego de Saldívar, entró el 31 de Mayo, y partió el 31 de Agosto de 1683. (19)  
 Los azogues del Almirante D. Francisco Navarro, entraron el 28 de Junio de 1684.  
 Partieron los buques el 18 de Abril de 1685.  
 Un galeon de la Armada Naval del Rey, mandado por el capitán Martín García Suárez, entró cargado de mercurio el 25 de Agosto de 1685.  
 Partió el 7 de Mayo de 1686.  
 Los azogues del Almirante Real D. Francisco Navarro, entraron el 15 de Setiembre de 1686, pasando dos estaciones de invierno. (20)  
 La flota del General D. José Hernández de Santillan, entró el 17 de Setiembre de 1687 con los azogues del Almirante Real D. Francisco Navarro.  
 Partió el 29 de Junio de 1688. (21)  
 Los azogues del Gobernador D. Andrés Tello de Guzman, entraron el 14 de Setiembre de 1688.  
 Partió el buque el 30 de Julio de 1689. (22)  
 La flota del General Conde de Villa-Rubia, entró el 2 y el 10 de Octubre de 1689.  
 Partió el 10 de Julio de 1690. (23)

- La flota del General D. Luis de Eques, Conde de San Ramier, llegó el 15 de Octubre de 1692.  
 Partió el 14 de Julio de 1693.  
 La flota del General D. Ignacio Barrios-Leal, entró el 28 y el 29 de Setiembre de 1695.  
 Se hizo á la vela el 4 de Agosto de 1696. (24)  
 La flota del General D. Juan Gutiérrez de Calzadilla, entró el 5 de Octubre de 1696 y partió el 28 de Mayo de 1698. (25)  
 La flota del General D. Juan Bautista Mascarua, llegó el 12 de Octubre de 1698 y partió el 29 de Agosto de 1700. (26)  
 Las Urcas del General D. Martín Azanguren y Zavala, entraron el 16 de Noviembre de de 1698 y partieron en 1699. (27)  
 La flota del General D. Manuel de Velasco y Texada, entró el 6 y 7 de Octubre de 1699 y partió el 11 de Junio de 1702. (28)  
 Las Urcas mandadas por D. Francisco Chacon, entraron en 1701 y partieron con la flota de Velasco.  
 Las Urcas del Almirante D. Francisco Antonio Garrote, entraron con los azogues en 1703 y partieron el 11 de Enero de 1704. (29)  
 La flota del General D. Diego Fernández de Santillan, entró el 29 de Mayo de 1706 y partió el 10 de Mayo de 1708.  
 La flota de su Excelencia el Almirante D. Andrés de Pez, entró el 3 de Agosto de 1708 y partió el 12 de Noviembre de 1709. (30)  
 La Capitana de azogues y un navío mercante, mandados por el Capitan de mar y guerra D. Manuel López Pintado, entraron el 28 de Julio de 1710. (31)  
 La Capitana de Barlovento y dos navíos mercantes, mandados por S. E. el Duque de Linares, nombrado Virey del reino, entraron el 12 de Octubre de 1710.  
 Partieron al mando del General D. Andrés Arriola el 29 de Febrero de 1711.  
 La flota del General D. Andrés Arriola, llegó el 5 de Octubre de 1712 y partió el 19 de Enero de 1713. (32)  
 La flota del General D. Juan de Villa, entró el 3 de Diciembre de 1713 y partió el 24 de Mayo de 1715. (33)  
 La flota del General D. Manuel López Pintado, entró el 10 de Noviembre de 1715 y partió el 24 de Mayo de 1716.  
 Los Azogues del Capitan de mar y guerra D. Francisco Cornejo, entraron el 4 de Junio de 1716.  
 Se hicieron á la vela el 29 de Agosto de 1717. (34)

La flota mandada por el Jefe de Escuadra D. Antonio Serrano, llegó el 9 de Octubre de 1717.

Partió el 8 de Mayo de 1718.

La Capitana de Azogues y cuatro navíos de guerra mandados por el Capitán D. Francisco Cornejo, entraron el 6 de Julio y partieron para la Habana el 3 y el 26 de Octubre de 1719.

Cornejo fué nombrado Comandante de Escuadra. (35)

El navío de guerra mandado por los Jefes de Escuadra D. Baltazar Fernández de Guevara y D. Antonio Serrano, llegaron el 9 de Julio y partieron el 6 de Setiembre de 1720.

La flota del Jefe de Escuadra D. Fernando Chacon, compuesta de tres navíos de guerra y de diez y seis mercantes, llegó el 26 de Octubre de 1720.

Partió el 29 de Mayo de 1721.

Los Azogues mandados por S. E. el Lugarteniente general D. Fernando Chacon Medina y Salgar, acompañados de dos navíos de guerra, entraron el 26 de Agosto de 1722.

Partieron el 8 de Abril de 1723. (37)

La flota del Jefe de Escuadra D. Antonio Serrano, compuesta de diez y ocho navíos, entró el 20 de Setiembre de 1723.

Partió el 21 de Mayo de 1724. (38)

Los Azogues de Guevara, llegaron en 1724.

La flota del Jefe de Escuadra D. Antonio Serrano compuesta de doce navíos, llegó el 21 y 22 de Setiembre de 1725.

Partió el 9 de Junio de 1726. (39)

Los Azogues del Jefe de Escuadra D. Rodrigo Torres y Morales, comprendiendo cuatro navíos de guerra y un mercante, entraron el 30 de Julio de 1728.

Partieron el 30 de Octubre de 1729.

La flota de S. E. el Lugarteniente General Marqués de Mart, compuesta de veinte navíos, entró los días 22, 23, 24, 27 y 28 de Octubre de 1729.

De estos veinte navíos, diez partieron á España el 3 de Mayo de 1730.

Los Azogues del Jefe de Escuadra D. Rodrigo de Torres y Morales, compuestos de dos navíos de guerra, llegaron el 6 de Noviembre de 1730.

Partieron el 24 de Febrero de 1731.

Los Azogues mandados por el Jefe de Escuadra D. Gabriel Pérez de Alderete, compuestos de cuatro navíos de guerra, entraron el 7 de Enero y partieron el 5 de Mayo de 1732. (40)

La flota del Jefe de Escuadra D. Rodrigo de Torres y Morales, compuesta

de cuatro navíos de guerra y seis mercantes, entró los días 24, 25, 26 y 28 de Octubre de 1732.—Partió el 25 de Mayo de 1733. (41)

Los Azogues, mandados por el Capitán de navío, Conde de Bena y Mazeran, llegaron el 6 de Enero y partieron el 5 de Mayo de 1734.

Se componian de tres navíos, á saber: La Capitana "El San Antonio," Almirante "El San Francisco" y la patacha "La Ninfa Americana."

El 12 de Mayo de 1735, los navíos del Rey que siguen, mandados por D. Benito Antonio Espinola, partieron para España; eran "El San José," "La Nuestra Señora de Guadalupe," "La Nueva España," navío construido ultimamente en Goatzacoalcos, y que era la Capitana, y por último "El San Gerónimo," que tambien llevaba el nombre de "Retiro", y que formaba parte de la flota de Barlovento.

La flota de S. E. el Lugar Teniente General D. Manuel López Pintado, compuesta de cuatro navíos de guerra y once mercantes, llegó los días 18, 19, 21, 22 y 24 de Febrero y 2 y 5 de Marzo de 1736.

Partió de Cádiz el 22 de Noviembre de 1735, y volvió del 9 al 10 de Mayo de 1737. (42)

Los navíos del Rey "El San Gerónimo," por otro nombre "El Retiro," "La Nuestra Señora del Pilar," llamado tambien el "Lanfranco," partieron para España bajo el mando del Capitán de navío D. Ignacio Dautebil, comandante de la flota Real de Barlovento, el 18 de Junio de 1736.

La primera de estas embarcaciones conducia dinero y mercancías pertenecientes á particulares; el segundo, que no estaba cargado mas que de mercancías, se consideraba como buque mercante. (43)

Los azogues mandados por el Jefe de Escuadra D. Andrés Reggio, comprendiendo dos buques de guerra y un navío mercante, llegaron el 19 y 23 de Diciembre de 1736.

Partiendo de conserva con la flota de Pintado el 10 de Mayo de 1737.

Los azogues bajo las órdenes del capitán de fragata D. Daniel Houni, que eran dos navíos de guerra llamados "El Gran Leon" y "El Lanfranco," entraron el 15 de Marzo de 1738. (44)

Habian sido fletados como buques mercantes por D. Juan Ramírez Ortuno, y partieron el 2 de Febrero de 1739 con la escuadra de D. José Pizarro, compuesta de cuatro buques de guerra, salidos de la Habana para escoltar á aquellos azogues. Estas últimas embarcaciones entraron los días 28, 29 y 30 de Diciembre de 1738. El mismo dia de su partida naufragó el "Lanfranco" á consecuencia de un norte. Dos navíos de la escuadra llamados "Esperanza" y el "Incendio," sufrieron varias averías.

El 12 de Febrero "El San Juan" y "El Castilla," llegaron á ese puerto, y todos partieron juntos el 19 de Abril del mismo año: "El Castilla" reemplazó al "Lanfranco." (45)

La guerra con Inglaterra hizo que se suspendieran las partidas de flotas y azogues para este reino; comenzaron á llegar buques mercantes bajo pabellones neutros ó españoles, el primero ancló el 3 de Junio de 1740. Las arribadas continuaron hasta el 19 de Marzo de 1756. Durante esta suspension de quince años, nueve meses y diez y seis dias, arribaron ciento sesenta y cuatro trasportes, sin contar veinticuatro avisos, á saber: cuarenta y cinco con pabellon neutral, de los cuales cuarenta fueron franceses, tres holandeses, un imperial, un portugués, y además ciento diez y nueve españoles. (46)

La flota del Jefe de Escuadra D. Joaquín Villena compuesta de dos navíos de guerra y de diez mercantes, ancló los dias 10, 12 y 13 de Mayo de 1757.

Y regresó el 2 de Mayo de 1758. (48)

La flota de S. E. el Lugarteniente General D. Carlos Reggio, compuesta de dos navíos de guerra llamados "El España" y "El Dragon," y de doce navíos mercantes, que salió de Cádiz el 29 de Junio de 1760, llegó á Veracruz los dias 5 y 7 de Setiembre de 1760.

Regresó para España el 3 de Mayo de 1761, arribando á Cádiz el 7 de Setiembre. (49)

La flota del General D. Agustín de Idiaguez compuesta de dos buques de guerra.....

## NOTAS.



1. Desde el año de 1590, hasta 1694, invadió á España una peste llamada "Moquillo," que impidió la salida de flotas.
2. El año de 1589 se comenzó la construcción del muelle de la Nueva Veracruz, y las antiguas Casas Reales fueron pasadas ahí.
3. En 1600 se construyó en la Nueva Veracruz una Ermita con tablas, á expensas de una negra, y bajo la invocación de San Sebastian, que fué reconocido como patron de esta ciudad en 1618. En esta capilla fué adonde se dijo la primera misa.
4. En 1638 D. Juan de Palafox, Obispo de Puebla, fué promovido al Vireinato.
5. Esta flota condujo al Conde de Salvatierra, nombrado Virey (creo que el autor se refiere á la flota de Oxbea, llegada en 1638).
6. Es decir, de Sotavento, probablemente la flota de la Estacion de las Antillas.
7. El 22 de Octubre de 1647, el Arzobispo de Yucatan llegó en calidad de Virey, y murió el 11 de Setiembre de 1649; sus funciones fueron reemplazadas por el Consejo Real.
8. S. E. el Conde de Alba de Liste, llegó en esta flota en calidad de Virey.
9. Esta flota trajo al Virey Duque de Alburquerque: el Conde de Alba de Liste pasó al Perú.
10. Esta Capitana traía á bordo un Visitador del Santo Oficio.
11. Los ingleses quemaron esta flota en Santa Cruz de Tenerife.
12. Estos galeones partieron para Santander.
13. S. E. el Conde de Banos llegó á bordo de esta flota; el Duque de Alburquerque volvió á España.
14. En 1664 el Obispo de Puebla de los Angeles fué nombrado Virey.
15. Estos galeones trajeron en calidad de Virey á S. E. el Marqués de Mancera.
16. S. E. el Conde de Banos vuelve á España en esta flota.
17. Esta flota trajo como Virey al Duque de Verraquas, quien murió á su llegada á México. Fué reemplazado por el Obispo D. Francisco Payo de Rivera; el Marqués de Mancera vuelve á España en esta flota.
18. Esta flota traía á bordo al Virey Marqués de la Laguna: D. Francisco Payo vuelve á España.
19. El 18 de Mayo de 1583 esta ciudad fué sorprendida por los piratas Lorencillo Agramont y Banhozzi, que mandaban trece buques tripulados por mil doscientos hombres.
20. A bordo de esos azogues venia S. E. el Virey D. Melchor Portocarrero, Conde de Moncloa.
21. S. E. el Conde de la Laguna vuelve á España á bordo de esta flota.
22. Esos azogues trajeron en calidad de Virey á S. E. el Conde de Galves: el Conde de Moncloa pasó al Perú.
23. El 18 de Febrero de 1696, el Obispo de Michoacan llegó en calidad de Virey.

El 12 de Febrero "El San Juan" y "El Castilla," llegaron á ese puerto, y todos partieron juntos el 19 de Abril del mismo año: "El Castilla" reemplazó al "Lanfranco." (45)

La guerra con Inglaterra hizo que se suspendieran las partidas de flotas y azogues para este reino; comenzaron á llegar buques mercantes bajo pabellones neutros ó españoles, el primero ancló el 3 de Junio de 1740. Las arribadas continuaron hasta el 19 de Marzo de 1756. Durante esta suspension de quince años, nueve meses y diez y seis dias, arribaron ciento sesenta y cuatro trasportes, sin contar veinticuatro avisos, á saber: cuarenta y cinco con pabellon neutral, de los cuales cuarenta fueron franceses, tres holandeses, un imperial, un portugués, y además ciento diez y nueve españoles. (46)

La flota del Jefe de Escuadra D. Joaquin Villena compuesta de dos navíos de guerra y de diez mercantes, ancló los dias 10, 12 y 13 de Mayo de 1757.

Y regresó el 2 de Mayo de 1758. (48)

La flota de S. E. el Lugarteniente General D. Carlos Reggio, compuesta de dos navíos de guerra llamados "El España" y "El Dragon," y de doce navíos mercantes, que salió de Cádiz el 29 de Junio de 1760, llegó á Veracruz los dias 5 y 7 de Setiembre de 1760.

Regresó para España el 3 de Mayo de 1761, arribando á Cádiz el 7 de Setiembre. (49)

La flota del General D. Agustin de Idiaguez compuesta de dos buques de guerra.....

## NOTAS.



1. Desde el año de 1590, hasta 1694, invadió á España una peste llamada "Moquillo," que impidió la salida de flotas.
2. El año de 1589 se comenzó la construccion del muelle de la Nueva Veracruz, y las antiguas Casas Reales fueron pasadas ahí.
3. En 1600 se construyó en la Nueva Veracruz una Ermita con tablas, á expensas de una negra, y bajo la invocacion de San Sebastian, que fué reconocido como patron de esta ciudad en 1618. En esta capilla fué adonde se dijo la primera misa.
4. En 1638 D. Juan de Palafox, Obispo de Puebla, fué promovido al Vireinato.
5. Esta flota condujo al Conde de Salvatierra, nombrado Virey (creo que el autor se refiere á la flota de Oxbea, llegada en 1638).
6. Es decir, de Sotavento, probablemente la flota de la Estacion de las Antillas.
7. El 22 de Octubre de 1647, el Arzobispo de Yucatan llegó en calidad de Virey, y murió el 11 de Setiembre de 1649; sus funciones fueron reemplazadas por el Consejo Real.
8. S. E. el Conde de Alba de Liste, llegó en esta flota en calidad de Virey.
9. Esta flota trajo al Virey Duque de Alburquerque: el Conde de Alba de Liste pasó al Perú.
10. Esta Capitana traía á bordo un Visitador del Santo Oficio.
11. Los ingleses quemaron esta flota en Santa Cruz de Tenerife.
12. Estos galeones partieron para Santander.
13. S. E. el Conde de Banos llegó á bordo de esta flota; el Duque de Alburquerque volvió á España.
14. En 1664 el Obispo de Puebla de los Angeles fué nombrado Virey.
15. Estos galeones trajeron en calidad de Virey á S. E. el Marqués de Mancera.
16. S. E. el Conde de Banos vuelve á España en esta flota.
17. Esta flota trajo como Virey al Duque de Verraquas, quien murió á su llegada á México. Fué reemplazado por el Obispo D. Francisco Payo de Rivera; el Marqués de Mancera vuelve á España en esta flota.
18. Esta flota traía á bordó al Virey Marqués de la Laguna: D. Francisco Payo vuelve á España.
19. El 18 de Mayo de 1583 esta ciudad fué sorprendida por los piratas Lorencillo Agramont y Banhozzi, que mandaban trece buques tripulados por mil doscientos hombres.
20. A bordo de esos azogues venia S. E. el Virey D. Melchor Portocarrero, Conde de Moncloa.
21. S. E. el Conde de la Laguna vuelve á España á bordo de esta flota.
22. Esos azogues trajeron en calidad de Virey á S. E. el Conde de Galves: el Conde de Moncloa pasó al Perú.
23. El 18 de Febrero de 1696, el Obispo de Michoacan llegó en calidad de Virey.

24. El Conde de Galves partió para España á bordo de esta flota, y murió en la travesía.
25. S. E. el Conde de Montezuma llega en esta flota; S. E. el Conde de Canete pasa al Perú, y muere ántes de haber tomado posesion.
26. El navío Almirante formaba parte de esta flota; traia mil quinientos quintales de mercurio, sin otra mercancía. Cuando regresó á España llevó á bordo á la Condesa de Canete.
27. Invadió estas urcas una epidemia llamada vómito negro.
28. El vómito negro atacó con violencia esta flota. Regresó en ella á España el Conde de Montezuma.
29. El año de 1702 S. E. el Virey Duque de Alburguegue, llegó á bordo de un navío frances.
30. Excepto la Capitana y dos navíos mercantes españoles, todas las embarcaciones de esta flota eran francesas.
31. El Duque de Linares llega en esta flota en calidad de Gobernador.
32. El Duque de Alburguegue regresa á España en esta flota.
33. Esta flota naufragó en el Canal de Bahama, y el General se ahogó.
34. S. E. el Marqués de Valero, nombrado Virey, llega en esta flota.
35. La Capitana y el Almirante de estos azogues naufragaron en las Costas de Campeche, D. José Campillo que venia á bordo en calidad de Comisario, narró perfectamente este naufragio.
36. S. E. el Príncipe de Santo Bono, Virey del Perú regresó á España á bordo de esta flota.
37. S. E. el Marqués de Casa-Fuerte, nombrado Virey, llega en estos azogues.
38. En esta flota regresa á España el Marqués de Valero.
39. La Capitana de la flota llamada la "Santa Bona," por otro nombre el "Campí," se incendió en el momento de anclar; el almirante se salvó en una tabla, así como otros marinos. Más de cuatrocientos hombres perecieron en el incendio.
40. En el momento en que esos azogues entraban en el puerto, la "Concepcion" fué atacada por el viento norte que la hizo naufragar; más de quinientos hombres y dos mujeres perecieron.
41. Esta flota naufragó en el Canal de Bahama, sólo los buques mercantes escaparon de este desastre, y que fueron: "El Munguía," "El Chávez," "El Charanguero," y un nuevo barco de guerra que se refugió en la Habana y partió sin encallar como les sucedió á los otros. Se ahogó mucha gente y se perdieron sumas considerables que pertenecian á particulares y á las rentas del Rey.
42. El navío de S. M. "La Santa Rosa," armada en Capitana, y que formaba parte de esta flota, naufragó pero ninguno pereció.
43. S. E. el Marqués de Castel-Fuerte antiguo Virey del Perú, regresa á España en uno de esos navíos.
44. El "Incendio" naufragó el 2 de Febrero de 1739, el mismo día el "Lanfranco" encalló sin que se le pudiera salvar.

45. El 30 de Junio de 1740, á las ocho y media de la noche, S. E. el Duque de la Conquista, Virey de ese Reino, llegó á bordo de una balandra despues de haber escapado de los ingleses, que capturaron un navío holandés en que viajaba. Murió el 22 de Agosto de 1741. La Audiencia Real se hizo cargo del Gobierno.
46. El 5 de Octubre de 1742, el Conde de Fuenclara, Grande de España, llegó en calidad de Virey, y regresó el 2 de Setiembre de 1746.
47. El 6 de Junio de 1746, S. E. el Conde Francisco Guemes Ozcasitas, Gobernador y Capitan General de la Habana, nombrado en 1750 por S. M. Conde de Revillagigedo y Gentil hombre de Cámara con emolumentos, llegó de la Habana á ese puerto, y regresó para España el 9 de Abril de 1756.
48. S. E. D. Agustin Ahumada y Villalor, Marqués de las Amarillas, llegó en calidad de Virey el 30 de Setiembre de 1755.
49. S. E. el Marqués de Cruillas, llegó á bordo de la flota de Reggio.

COMERCIO DE ESPAÑA.

ESTADO general del comercio recíproco hecho por el puerto de Veracruz con los de España en los 25 años corridos desde el de 1796, primero después de la erección del consulado de Veracruz, hasta el de 1820 inclusive.

AÑOS.	IMPORTACION.			EXPORTACION.			TOTAL.			
	Nacional.	Extranjera.	TOTAL.	Oro y plata.	Grana.	Su valor.		Azúcar.	Su valor.	Otros frutos.
1796.....	\$ 3,647,068	\$ 2,002,757	\$ 6,549,825	\$ 5,453,894	@ 6,112	\$ 439,609	@ 346,361	\$ 1,847,231	\$ 63,659	\$ 7,304,233
1797.....	381,336	139,136	520,472	9,664	888	64,471	60,856	169,831	14,741	238,550
1798.....	1,407,253	892,482	1,799,735	1,104,177	12,220	804,903	79,568	212,691	108,588	2,290,359
1799.....	3,834,398	1,676,036	5,510,434	2,744,647	40,602	4,197,946	156,881	479,062	384,250	6,311,470
1800.....	1,963,577	1,224,417	3,187,994	4,197,946	6,150	288,268	87,570	287,277	331,587	5,196,066
1801.....	1,647,473	371,229	2,018,702	274,882	3,848	288,268	9,148	25,157	229,045	827,342
1802.....	11,639,219	8,851,640	20,390,859	25,564,574	48,277	3,303,470	431,867	1,454,240	3,543,985	33,866,219
1803.....	10,614,803	7,878,486	18,493,289	7,498,759	27,251	2,191,899	488,914	1,495,056	831,858	12,017,972
1804.....	10,412,824	4,489,736	14,902,560	14,275,430	11,737	1,220,183	381,500	1,097,505	1,440,258	18,083,371
1805.....	1,514,473	574,963	2,089,436	10,200	4,254	426,300	25,857	64,642	312,995	809,087
1806.....	1,825,579	327,295	2,152,874	.....	2,823	253,300	5,288	13,220	317,213	612,733
1807.....	3,562,053	694,032	4,256,085	4,430,488	7,374	737,400	19,917	39,834	719,259	5,916,981
1808.....	2,367,638	655,646	3,023,284	16,388,812	21,600	2,587,200	241,246	482,492	2,416,722	21,825,226
1809.....	10,252,698	6,914,607	17,167,305	9,446,943	20,415	2,449,800	119,726	293,388	629,837	12,796,013
1810.....	10,806,384	6,836,845	17,643,229	6,297,250	11,215	1,211,220	95,016	237,540	401,322	8,077,382
1811.....	5,700,413	4,970,419	10,670,832	3,792,230	7,664	766,400	724,080	80,575	122,451	4,641,656
1812.....	2,616,718	1,366,673	3,983,391	9,287,454	6,381	959,160	.....	19,142	56,730	10,087,406
1813.....	3,241,439	2,358,665	5,599,104	7,240,921	2,393	959,160	.....	.....	192,305	8,329,386
1814.....	2,060,123	5,882,180	7,942,303	4,336,207	21,006	2,520,720	.....	.....	325,190	7,172,117
1815.....	3,080,375	5,768,261	8,848,636	3,556,247	11,434	1,476,420	.....	.....	192,434	5,225,101
1816.....	2,748,294	4,793,276	7,541,570	5,113,194	14,640	1,903,200	.....	.....	98,871	7,116,265
1817.....	2,398,825	2,109,956	4,508,781	2,271,949	4,961	545,710	.....	.....	18,504	2,836,163
1818.....	1,794,658	751,179	2,545,837	2,271,949	21,704	2,430,848	.....	.....	81,214	7,064,827
1819.....	3,693,923	2,464,256	6,158,179	7,305,678	15,956	1,675,380	7,100	24,850	366,064	9,371,972
1820.....	5,068,856	4,462,140	9,530,996	.....	.....	.....	.....	.....	.....	.....
	\$ 107,779,800	\$ 78,345,313	\$ 186,125,113	\$ 144,894,181	@ 325,415	\$ 32,090,268	@ 2,565,696	\$ 7,739,731	\$ 13,129,117	\$ 197,853,297

COMERCIO DE AMÉRICA.

ESTADO general del comercio recíproco hecho por el puerto de Veracruz con los de América, en los 25 años corridos desde el de 1796, primero después de la erección del consulado de Veracruz, hasta el de 1820 inclusive.

AÑOS.	IMPORTACION.			EXPORTACION.			TOTAL.
	De su provincia.	De Europa.	TOTAL.	Oro y plata.	Frutos.	TOTAL.	
1796.....	\$ 1,419,216	.....	\$ 1,419,216	\$ 1,269,144	734,901	\$ 2,004,045	
1797.....	1,713,372	.....	1,713,372	23,928	1,610,499	1,634,427	
1798.....	1,447,108	.....	1,447,108	500,945	640,024	1,140,969	
1799.....	1,211,428	.....	1,211,428	1,614,944	789,542	2,404,486	
1800.....	1,521,206	.....	1,521,206	297,022	565,352	862,404	
1801.....	1,468,246	.....	1,468,246	589,489	553,742	1,143,231	
1802.....	1,607,720	.....	1,607,720	8,749,988	831,160	4,681,148	
1803.....	1,373,428	.....	1,373,428	1,856,876	609,670	2,466,546	
1804.....	1,610,682	.....	1,610,682	2,654,182	770,829	3,424,511	
1805.....	1,169,907	93,000	1,262,907	.....	97,720	97,720	
1806.....	1,472,989	28,255	1,501,244	.....	574,191	574,191	
1807.....	1,690,838	555,694	2,246,532	.....	488,503	488,503	
1808.....	1,873,013	495,720	2,368,733	2,076,687	717,224	2,793,911	
1809.....	1,643,018	1,620,183	3,263,201	5,454,688	997,619	6,452,307	
1810.....	2,043,870	1,243,032	3,287,502	2,164,929	955,810	3,120,739	
1811.....	583,322	643,024	1,176,346	1,176,346	981,387	1,789,857	
1812.....	1,206,797	50,578	1,257,375	288,807	187,947	476,754	
1813.....	1,925,859	411,250	2,337,109	1,699,688	363,041	2,062,729	
1814.....	955,455	771,869	1,727,324	1,923,066	152,871	2,075,937	
1815.....	1,158,398	989,238	2,147,636	1,832,325	166,441	2,018,766	
1816.....	1,417,918	1,049,556	2,467,474	1,337,730	92,475	1,430,205	
1817.....	1,025,493	1,419,758	2,445,251	1,222,001	150,863	1,372,864	
1818.....	1,092,278	1,513,092	2,605,370	1,397,956	134,171	1,532,127	
1819.....	884,150	3,056,867	3,941,017	1,423,062	196,893	1,619,955	
1820.....	1,244,093	2,412,677	3,656,770	1,156,679	94,485	1,251,144	
	\$ 34,658,808	\$ 16,349,382	\$ 51,008,190	\$ 35,554,523	\$ 13,283,723	\$ 48,838,246	

RECAPITULACION GENERAL.

IMPORTACION.	
De España.....	\$ 186,125,113
De puertos extranjeros.....	21,972,643
De América.....	51,008,190
	\$ 259,105,946
EXPORTACION.	
Para España.....	\$ 197,853,297
Para puertos extranjeros.....	32,292,457
Para América.....	48,838,246
	\$ 278,984,000
Comercio total.....	
	\$ 538,089,946

COMERCIO DE EXTRANJEROS.

ESTADO del comercio reciproco hecho por el puerto de Veracruz con varios puertos extranjeros, en los 25 años corridos desde el de 1796, primero despues de la erccion del Consulado de Veracruz, hasta el de 1820 inclusive.

AÑOS.	IMPORTACION.			EXPORTACION.					TOTAL.	
	Nacional.	Extranjera.	TOTAL.	Oro y plata.	Grana.	Su valor.	Articar.	Su valor.		Otros frutos.
1796.....	.....	.....	.....	.....	.....	.....	.....	.....	.....	.....
1797.....	.....	.....	.....	.....	.....	.....	.....	.....	.....	.....
1798.....	.....	.....	.....	.....	.....	.....	.....	.....	.....	.....
1799.....	.....	.....	.....	.....	.....	.....	.....	.....	.....	.....
1800.....	.....	.....	.....	.....	.....	.....	.....	.....	.....	.....
1801.....	.....	.....	.....	.....	.....	.....	.....	.....	.....	.....
1802.....	.....	.....	.....	.....	.....	.....	.....	.....	.....	.....
1803.....	.....	.....	.....	.....	.....	.....	.....	.....	.....	.....
1804.....	.....	.....	.....	.....	.....	.....	.....	.....	.....	.....
1805.....	.....	.....	.....	.....	.....	.....	.....	.....	.....	.....
1806.....	.....	.....	.....	.....	.....	.....	.....	.....	.....	.....
1807.....	.....	.....	.....	.....	.....	.....	.....	.....	.....	.....
1808.....	.....	.....	.....	.....	.....	.....	.....	.....	.....	.....
1809.....	.....	.....	.....	.....	.....	.....	.....	.....	.....	.....
1810.....	.....	.....	.....	.....	.....	.....	.....	.....	.....	.....
1811.....	.....	.....	.....	.....	.....	.....	.....	.....	.....	.....
1812.....	.....	.....	.....	.....	.....	.....	.....	.....	.....	.....
1813.....	.....	.....	.....	.....	.....	.....	.....	.....	.....	.....
1814.....	.....	.....	.....	.....	.....	.....	.....	.....	.....	.....
1815.....	.....	.....	.....	.....	.....	.....	.....	.....	.....	.....
1816.....	.....	.....	.....	.....	.....	.....	.....	.....	.....	.....
1817.....	.....	.....	.....	.....	.....	.....	.....	.....	.....	.....
1818.....	.....	.....	.....	.....	.....	.....	.....	.....	.....	.....
1819.....	.....	.....	.....	.....	.....	.....	.....	.....	.....	.....
1820.....	.....	.....	.....	.....	.....	.....	.....	.....	.....	.....
	\$ 1,468,703	\$ 20,503,940	\$ 21,972,643	\$ 28,328,511	\$ 22,425	\$ 2,226,740	\$ 221,710	\$ 584,652	\$ 1,202,554	\$ 32,202,457

ESTADO GENERAL de los productos totales que por derechos de importacion, toneladas, internacion y exportacion, se han recaudado en todas las Aduanas maritimas y fronterizas de la República Mexicana, en los 27 años que á continuacion se expresan.

	IMPORTACION.		TONELADAS.	INTERNACION.		EXPORTACION.		TOTAL.
	\$			\$		\$		
De Abril á Setiembre de 1823 (6 meses).....	886,809	23	13,615	27	70,921	27	971,345	77
De Enero á Agosto de 1825 (8 meses).....	2,674,405	22	77,880	12	178,137	27	4,593,545	10
De Setiembre de 1825 á Junio de 1826 (10 meses).....	4,003,770	49	104,609	84	217,726	87	6,571,491	93
De Julio de 1826 á Junio de 1827 (1 año).....	4,961,351	55	100,676	54	474,511	26	8,049,398	78
De " " 1827 á " " 1828 ( " ).....	3,577,437	16	110,245	19	472,790	12	5,912,126	22
De " " 1828 á " " 1829 ( " ).....	5,784,846	23	85,597	19	786,302	55	6,684,156	54
De " " 1829 á " " 1830 ( " ).....	4,397,927	37	51,312	17	594,714	68	4,986,574	51
De " " 1830 á " " 1831 ( " ).....	7,765,528	92	68,856	83	457,181	08	8,483,005	51
De " " 1831 á " " 1832 ( " ).....	6,269,606	20	73,356	58	309,472	88	7,550,253	40
De " " 1832 á " " 1833 ( " ).....	6,448,777	89	72,354	13	864,537	26	7,764,314	72
De " " 1833 á " " 1834 ( " ).....	7,516,681	71	93,523	05	486,713	02	9,051,788	78
De " " 1834 á " " 1835 ( " ).....	7,454,835	26	100,317	76	659,921	21	9,241,053	79
De " " 1835 á " " 1836 ( " ).....	4,830,869	78	90,112	65	477,398	12	6,199,871	13
De " " 1836 á " " 1837 ( " ).....	3,460,255	20	67,519	63	617,853	30	4,737,767	76
De " " 1837 á Diciembre de 1838 (18 meses).....	4,355,048	87	76,959	15	275,608	87	5,356,880	31
De Enero á Diciembre de 1839 (1 año).....	4,618,762	08	78,273	29	326,414	32	5,577,890	67
De " " " " de 1840 ( " ).....	7,002,235	46	69,399	70	402,557	35	8,309,918	65
De " " " " de 1841 ( " ).....	5,430,253	11	55,263	36	407,145	31	6,597,912	32
De " " " " de 1842 ( " ).....	4,890,598	95	73,787	65	493,463	15	6,034,342	29
De " " " " de 1843 ( " ).....	6,977,669	83	123,581	20	854,217	85	8,507,478	79
De " " " " de 1844 ( " ).....	6,646,856	71	71,246	20	836,060	56	8,254,141	96
De " " " " de 1845 ( " ).....	4,252,134	07	60,989	55	834,162	12	5,814,048	69
De " " " " de 1846 ( " ).....	5,330,447	27	44,535	52	618,665	18	6,747,923	35
De " " " " de 1847 ( " ).....	1,188,541	53	1,636	63	141,839	31	1,394,609	52
De Enero de 1848 á Junio de 1849 (18 meses).....	5,379,375	56	90,479	23	560,188	59	6,666,037	96
De Julio de 1849 á Junio de 1850 (1 año).....	5,233,092	30	118,467	63	542,944	04	6,338,437	50
De " " " " de 1851 ( " ).....	4,309,309	35	128,483	47	596,428	12	5,337,068	62
	\$135,647,427	30	\$ 2,103,029	53	\$ 21,972,665	90	\$171,733,384	57

NOTICIA de los valores del comercio general de Francia con la República Mexicana, en los veintitres años que á continuacion se expresan, tomada de los cuadros publicados por la administracion de aduanas de aquella nacion.

Años.	Importacion de México á Francia.		Exportacion de Francia á México.	
1825.	fr. 2.095,000	\$ 419,000	fr. 18.399,000	\$ 3.679,800
1826.	3.094,000	618,800	14.302,000	2.860,400
1827.	5.447,000	1.089,400	14.925,000	2.985,000
1828.	6.763,000	1.352,600	9.992,000	1.998,400
1829.	8.089,000	1.617,800	9.734,000	1.946,800
1830.	5.900,000	1.180,000	23.227,000	4.645,400
1831.	3.706,000	741,200	20.353,000	4.070,600
1832.	7.877,000	1.575,400	13.400,000	2.680,000
1833.	5.341,000	1.068,200	15.027,000	3.005,400
1834.	6.744,000	1.348,800	12.041,000	2.408,200
1835.	7.093,000	1.418,600	17.301,000	3.460,200
1836.	8.704,000	1.740,800	9.500,000	1.900,000
1837.	7.112,000	1.422,400	9.638,000	1.927,600
1838.	4.415,000	883,000	8.177,000	1.635,400
1839.	4.579,000	915,800	11.342,000	2.268,400
1840.	7.389,000	1.477,800	13.994,000	2.798,800
1841.	5.947,000	1.189,400	12.653,000	2.530,600
1842.	5.254,000	1.050,800	11.407,000	2.281,400
1843.	6.922,000	1.384,400	11.944,000	2.388,800
1844.	7.382,000	1.476,400	13.823,000	2.764,600
1845.	7.789,000	1.557,800	12.702,000	2,540,400
1846.	7.388,000	1.477,600	10.397,000	2.079,400
1847.	1.735,000	347,000	3.402,000	680,400
fr. 136.765,000		\$ 27.353,000	fr. 297.680,000	\$ 59.536,000

NOTICIA de los valores del comercio de los Estados Unidos del Norte con la República Mexicana, en los 26 años que á continuacion se expresan, tomada de los documentos oficiales publicados por orden del Congreso.

Años.	Importacion de México á los Estados Unidos.	Exportacion de los Estados Unidos á México.
1826	\$ 3.916,000	\$ 6.281,000
1827	5.232,000	4.173,000
1828	4.814,000	2.886,000
1829	5.026,761	2.331,151
1830	5.235,241	4.837,458
1831	5.167,000	6.178,000
1832	4.293,954	3.467,541
1833	5.459,818	5.408,091
1834	8.666,668	5.265,053
1835	9.490,446	9.029,221
1836	5.615,819	6.040,635
1837	5.654,002	3.880,323
1838	3.127,153	2.787,362
1839	5.500,707	2.164,097
1840	4.175,001	2.515,341
1841	3.484,957	2.036,620
1842	1.996,694	1.534,933
1843	2.782,406	1.471,937
1844	3.387,691	1.794,833
1845	1.702,936	1.159,331
1846	1.836,621	1.531,180
1847	481,749	238,004
1848	1.581,247	4.054,459
1849	2.116,719	9.090,868
1850	2.135,866	2.012,827
1851	1.804,779	1.581,763

Totales..... \$ 104.686,235                      \$ 93.751,028



NOTICIA de los valores de las mercancías exportadas de Hamburgo y Bremen, con dirección á los puertos de Veracruz y Tampico, en los años que á continuación se expresan:

Años.	Número de buques.	Su procedencia.	Valor total de sus cargamentos según las facturas presentadas por los remitentes.
1837	10	De Hamburgo.....	
"	5	" Bremen.....	\$ 1.466,000
1838	11	" Hamburgo.....	
"	5	" Bremen.....	
"	2	" ambos puertos.....	1.760,000
1839	11	" Hamburgo.....	
"	3	" Bremen.....	
"	1	" ambos puertos.....	1.970.800
1840	14	" Hamburgo.....	
"	6	" Bremen.....	1.750,000
1841	12	" Hamburgo.....	
"	4	" Bremen.....	
"	1	" ambos puertos.....	1.485,200
		Total.....	\$ 8.432,000

NOTICIA de los buques que de procedencia extranjera llegaron á los puertos de la República en 1851, con expresion de las naciones á que pertenecian, puertos en que entraron y toneladas que median.

NÚMERO Y CLASES DE LOS BUQUES LLEGADOS.

Vapores.....	219
Fragatas.....	55
Barcas.....	114
Bergantines.....	165
Id. goletas.....	63
Goletas.....	155
Pailebots.....	68
Total.....	839

NACIONES A QUE PERTENECIAN.

Mexicanos.....	68
Venezolano.....	1
Chilenos.....	9
Peruanos.....	12
Ecuatorianos.....	9
Brasileiro.....	1
Norteamericanos.....	436
Españoles.....	61
Ingleses.....	108
Franceses.....	69
Prusianos.....	3
Hamburgueses.....	24
Dinamarqueses.....	13
Sardos.....	8
Belgas.....	5
Portugueses.....	1
Noruego.....	1
Sueco.....	1
Hanoveriano.....	1
Bremenses.....	8
Total.....	839

PUERTOS DE LA REPÚBLICA EN QUE ENTRARON.

PUERTOS.	Número de buques.	Toneladas.
Veracruz.....	176	28.224 00
Tampico.....	75	7,704 03
Campeche.....	49	6,992 88
Sisal.....	32	4,239 45
Tabasco.....	37	3,739 45
Acapulco.....	205	131,330 "
Manzanillo.....	10	1,402 50
San Blas.....	74	30,321 "
Mazatlan.....	139	36,762 "
Altata.....	5	1,158 "
Guaymas.....	37	4,835 21
Totales.....	839	256,762 67

NOTICIA de las cantidades de oro y plata que se exportaron de la República Mexicana en el año de 1851.

Oro acuñado y labrado.....	\$ 77,089 68
Plata acuñada.....	12,280,727 27
Idem labrada.....	122,699 18
Idem copella ó pura, labrada en muñecos..	66 00
Total.....	\$ 12,480,582 13

Los derechos de circulacion y exportacion que esta cantidad produjo al Gobierno, ascendieron á \$ 642,061 50 cents., los cuales se recaudaron en las aduanas siguientes:

Veraeruz.....	\$ 365,190 34
Tampico.....	179,573 13
Tabasco.....	1,470 74
Matamoros.....	13,877 55
Sisal.....	753 58
Campeche.....	5,938 68
Acapulco.....	78 80
Manzanillo.....	13,190 76
San Blas.....	3,982 37
Mazatlan.....	38,118 51
Guaymas.....	11,112 23
Altata.....	1,499 00
Camargo.....	2,730 41
Paso del Norte.....	4,480 00
Comitan.....	65 40
Total.....	\$ 642,061 50

Año fiscal de 1868 á 1869.

PRODUCTOS de las Aduanas Marítimas y Fronterizas, por importacion y exportacion.

ADUANAS FRONTERIZAS.

Paso del Norte.....	\$ 18,950 98
Presidio del Norte.....	55,806 71
Piedras Negras.....	60,388 82
Monterey Laredo.....	6,643 17
Ciudad. Guerrero (seccion).....	789 65
Mier.....	11,892 43
Camargo.....	24,232 92
Reynosa.....	9,597 18
Zapaluta.....	15,168 90

Suma..... \$ 203,470 76

ADUANAS MARÍTIMAS.

Matamoros.....	\$ 398,685 60
Tampico.....	1,401,314 92
Tuxpam.....	14,037 22
Veracruz.....	4,452,311 55
Coatzacoalcos.....	44,467 96
Tabasco.....	214,746 75
Isla del Cármen.....	59,134 69
Campeche.....	160,376 43
Sisal.....	388,187 05
Tonalá.....	13,012 73
Ventosa.....	26,224 76
Acapulco.....	385,352 95
Manzanillo.....	1,332,572 56
San Blas.....	101,983 23
Mazatlan.....	1,358,872 95

A la vuelta..... \$ 10,351,281 35

De la vuelta.....	\$ 10,351,281 35
Guaymas.....	185,553 86
La Paz.....	67,096 13
Suma.....	\$ 10,603,931 34
Productos de las Aduanas Fronterizas.....	\$ 203,470 76
Idem de las Marítimas.....	10,603,931 34
Total.....	\$ 10,807,402 10

Año fiscal de 1869 á 1870.

*PRODUCTOS* totales de las Aduanas Marítimas y Fronterizas.

ADUANAS MARÍTIMAS.

Acapulco.....	\$ 190,450 39
Campeche.....	108,744 46
Coatzacoalcos.....	8,338 17
Guaymas.....	262,802 34
Isla del Carmen.....	53,332 06
La Paz.....	36,059 40
Manzanillo.....	647,892 18
Matamoros.....	141,856 84
Mazatlan.....	921,033 65
Puerto Ángel.....	96,659 85
San Blas.....	194,170 98
Sisal.....	340,000 09
Tabasco.....	157,019 27
Tampico.....	642,589 75
Tonalá.....	25,959 42
Tuxpam.....	9,854 93
Ventosa.....	19,782 61
Veracruz.....	3,759,634 22
Suma.....	\$ 7,616,180 61

ADUANAS FRONTERIZAS.

Camargo.....	\$ 39,543 96
Guerrero.....	6,261 67
Mier.....	5,885 52
Monterey Laredo.....	8,535 17
Paso del Norte.....	14,070 30
Piedras Negras.....	81,403 71
Presidio del Norte.....	42,279 33
Reynosa.....	1,582 28
Zapaluta.....	8,783 02
Suma.....	\$ 208,344 96

Producto de las Aduanas Marítimas.....	\$ 7,616,180 61
Idem de las Fronterizas.....	208,344 96
Total.....	\$ 7,824,525 57

Año fiscal de 1870 á 1871.

*PRODUCTO* total de las Aduanas Marítimas y Fronterizas.

ADUANAS MARÍTIMAS.

Acapulco.....	\$ 308,369 09
Campeche.....	139,839 92
Coatzacoalcos.....	37,092 06
Guaymas.....	242,940 54
Isla del Carmen.....	56,562 46
La Paz.....	48,729 58
Manzanillo.....	767,474 61
Matamoros.....	615,840 38
Mazatlan.....	912,567 50
Puerto Ángel.....	254 00
A la vuelta.....	\$ 3,129,670 14

De la vuelta.....	\$ 3,129,670 14
San Blas.....	52,519 53
Sisal.....	391,130 31
Soconusco.....	2,198 83
Tabasco.....	243,022 52
Tampico.....	740,995 80
Tonalá.....	15,573 39
Tuxpam.....	21,462 66
Ventosa.....	6,713 70
Veracruz.....	5,015,122 15
<b>Suma.....</b>	<b>\$ 9,618,409 03</b>

ADUANAS FRONTERIZAS.

Camargo.....	\$ 93,154 38
Guerrero.....	2,764 35
Magdalena.....	254 58
Mier.....	121,002 82
Monterey Laredo.....	10,706 95
Paso del Norte.....	23,552 88
Piedras Negras.....	81,234 25
Presidio del Norte.....	55,828 91
Reynosa.....	1,086 80
Zapaluta.....	6,282 65
<b>Suma.....</b>	<b>\$ 395,868 57</b>

Producto de las Aduanas Marítimas.....	\$ 9,618,409 03
Idem de las Fronterizas.....	395,868 57

Total..... \$ 10,014,277 60

Año fiscal de 1871 á 1872.

PRODUCTOS totales de las aduanas Marítimas y Fronterizas.

ADUANAS MARÍTIMAS.

Acapulco.....	\$ 229,746 36
Bahía de la Magdalena.....	17,077 35
Campeche.....	145,254 51
Coatzacoalcos.....	9,316 47
Guaymas.....	298,524 76
Isla del Carmen.....	66,449 14
La Paz.....	62,681 41
Manzanillo.....	623,714 74
Matamoros.....	159,285 71
Mazatlan.....	203,823 39
Puerto Ángel.....	31 00
Progreso.....	433,227 42
San Blas.....	157,069 71
Soconusco.....	4,665 75
Salina Cruz.....	6,134 56
Tabasco.....	152,116 03
Tampico.....	885,451 05
Tonalá.....	8,259 06
Tuxpam.....	29,624 78
Veracruz.....	4,816,697 37

**Suma..... \$ 8,309,150 57**

ADUANAS FRONTERIZAS.

Camargo.....	\$ 1,992 52
Guerrero.....	1,736 61
Magdalena.....	5,282 67
Mier.....	2,108 44
Monterey Laredo.....	2,573 27

A la vuelta..... \$ 13,693 51

De la vuelta.....	\$	13,693 51
Paso del Norte.....		7,246 79
Piedras Negras.....		1,607 25
Presidio del Norte.....		86,630 25
Zapaluta.....		11,882 63
Suma.....	\$	121,060 43
Producto de las Aduanas Marítimas.....	\$	8,309,150 57
Idem de las Fronterizas.....		121,060 43
Total.....	\$	8,430,211 00

*NOTICIA por procedencias de la total importacion á la República Mexicana en el año fiscal de 1872 á 1873.*

PROCEDENCIAS.	Valor de factura.	Valor de plaza.	Derechos aduanales.
Alemania.....	\$ 2,396,874 28	3,838,163 32	1,328,868 02
España.....	996,352 29	1,452,641 88	635,821 34
Francia.....	3,465,672 59	4,925,909 31	1,975,578 44
Inglaterra.....	7,186,821 17	10,388,964 26	4,244,494 73
Estados Unidos.....	5,231,254 94	7,554,704 18	3,270,762 56
América del Sur.....	889,037 58	1,392,050 42	377,592 43
	\$ 20,166,012 85	29,552,433 37	11,833,117 52

*NOTICIA de la importacion total á la República Mexicana por cada una de sus aduanas, en el año fiscal de 1872 á 1873.*

ADUANAS DEL GOLFO.

	Valor de factura.	Valor de plaza.	Derechos aduanales.
Veracruz.....	\$ 10,811,304 62	14,497,420 67	6,241,818 20
Matamoros (Marítima y Fronteriza, Zona libre)...	2,232,947 98	2,925,145 65	2,106,454 23
Tampico.....	619,081 77	1,152,244 37	392,063 94
Al frente.....	\$ 13,663,334 37	18,574,810 69	8,740,336 37

Del frente.....	\$ 13,663,334 37	18,574,810 69	8,740,336 37
Progreso.....	505,050 11	938,517 74	304,744 45
Frontera.....	247,106 65	600,419 91	132,291 79
Campeche.....	100,458 31	245,808 62	81,259 88
Tuxpam.....	83,285 56	158,229 82	44,327 71
Isla del Carmen.....	47,304 16	100,646 35	31,521 59
Coatzacoalcos.....	32,496 52	46,669 46	15,413 26
	\$ 14,679,035 68	20,665,102 59	9,349,895 05

ADUANAS DEL PACIFICO.

	Valor de factura.	Valor de plaza.	Derechos aduanales.
Mazatlan.....	\$ 2,991,518 19	3,983,288 41	704,350 55
Manzanillo.....	511,394 02	1,404,586 79	637,048 36
Guaymas.....	528,516 05	1,002,326 98	297,531 75
Acapulco.....	385,753 22	862,307 17	251,041 18
San Blas.....	303,880 36	499,311 63	128,281 26
La Paz.....	102,875 49	154,329 98	68,972 41
Bahía Magdalena.....	27,591 39	40,790 83	12,475 17
Salina Cruz.....	22,946 84	42,545 46	12,468 57
Soconusco (Marítima y Fronteriza).....	36,607 23	62,562 72	10,747 69
Tonalá.....	10,514 95	20,176 62	6,699 92
	\$ 4,921,597 74	8,072,226 59	2,129,616 86

ADUANAS FRONTERIZAS CON LOS ESTADOS UNIDOS.

	Valor de factura.	Valor de plaza.	Derechos aduanales.
Monterey Laredo (Zona Libre).....	\$ 224,536 52	314,149 63	169,453 60
Camargo (Zona Libre).....	75,427 88	92,839 93	58,105 44
Presidio del Norte.....	72,935 23	137,379 27	45,962 13
Mier (Zona Libre).....	31,669 04	41,009 26	38,359 78
Piedras Negras.....	81,486 13	116,256 81	20,149 76
Guerrero (Zona Libre).....	50,324 84	65,254 46	12,026 46
Paso del Norte.....	14,672 71	22,650 41	4,120 09
Magdalena.....	1,115 98	2,313 23	1,090 96
	\$ 552,168 33	791,853 00	349,268 22

ADUANA FRONTERIZA CON GUATEMALA.

	Valor de factura.	Valor de plaza.	Derechos aduanales.
Zapaluta.....	\$ 13,211 10	23,251 19	4,337 39

RESÚMEN.

	Valor de factura.	Valor de plaza.	Derechos aduanales.
Aduanas del Golfo.....	\$ 14,679,035 68	20,665,102 59	9,349,895 05
Idem del Pacífico.....	4,921,597 74	8,072,226 59	2,129,616 86
Fronterizas con los Estados Unidos.....	552,168 33	791,853 00	349,268 22
Idem con Guatemala.....	13,211 10	23,251 19	4,337 39
	<u>\$ 20,166,012 85</u>	<u>29,552,433 37</u>	<u>11,833,117 52</u>

NOTICIA por capitulos del arancel de los efectos importados á la República en el año fiscal de 1872 á 1873.

	Valor de factura.	Valor de plaza.	Derechos aduanales.
1º Algodones.....	\$ 7,036,913 45	10,460,005 40	4,992,003 53
2º Lino y cáñamo.....	1,003,595 70	1,469,371 30	603,559 96
3º Lanas.....	1,031,378 82	1,439,151 22	676,339 40
4º Sedas.....	401,905 37	561,784 20	260,004 52
5º Mezclas.....	1,052,553 37	1,449,336 41	624,126 96
6º Abarrotes.....	3,613,162 45	5,467,724 01	2,184,375 85
7º Cristal.....	279,216 43	450,031 73	172,154 00
8º Mercería.....	1,180,194 88	1,874,590 79	687,282 98
9º Drogas.....	178,258 75	298,334 53	141,181 29
10º Miscelánea.....	1,404,297 58	2,001,441 57	1,125,142 38
Artículo 21.....	555,027 91	745,222 91	366,946 65
Artículos exentos de derechos.....	\$ 2,429,508 14	3,335,439 30	.....
	<u>\$ 20,166,012 85</u>	<u>29,552,433 37</u>	<u>11,833,117 52</u>

Año fiscal de 1873 á 1874.

NOTICIA por procedencias de la total importacion á la República Mexicana.

1873.

EN PESOS FUERTES.

DOS UNIDOS.		AMERICA DEL SUR.			TOTAL.		
	DERECHOS.	VALOR.	DERECHOS.	VALOR.	DERECHOS.	VALOR.	DERECHOS.
21	.....	252,265	51	.....	5,324,900	70	.....
10	384,786	38	1,350,835	77	59,960	53	25,263,799
82	6,631	46	2,710	...	132	...	1,005,304
13	391,417	84	1,605,811	28	60,092	53	31,594,005
							14
							1,280,003
							77

Bol. de Est.—Pág. 61.

ADUANAS DEL PACIFICO.

	Valor de factura.	Valor de plaza.	Derechos aduanales.
Mazatlan.....	\$ 3,765,458 91	4,916,194 67	899,273 84
Manzanillo.....	539,537 08	1,627,215 74	708,786 33
A la vuelta.....	\$ 4,304,995 99	6,543,410 41	1,608,060 17

Bol. de Est.—9


# AÑO FISCAL DE 1872 A 1873.

## EXPORTACION.—RESUMEN GENERAL.—VALOR EN PESOS FUERTES.

	ALEMANIA.				ESPAÑA.				FRANCIA.				INGLATERRA.				ESTADOS UNIDOS.				AMERICA DEL SUR.				TOTAL.			
	VALOR.		DERECHOS.		VALOR.		DERECHOS.		VALOR.		DERECHOS.		VALOR.		DERECHOS.		VALOR.		DERECHOS.		VALOR.		DERECHOS.		VALOR.		DERECHOS.	
Efectos libres de derechos...	138,011	60	.....	...	575,312	57	.....	...	588,834	55	.....	...	545,955	26	.....	...	3,224,521	21	.....	...	252,265	51	.....	...	5,324,900	70	.....	...
Metales.....	444,361	63	17,387	48	112,043	..	2,702	60	3,832,761	98	182,563	80	11,484,680	41	561,979	81	8,039,117	10	384,786	38	1,350,835	77	59,960	53	25,263,799	89	1,209,380	60
Maderas.....	195,764	70	6,881	11	50,065	...	19	50	171,825	...	1,780	50	480,719	03	55,178	60	104,220	82	6,631	46	2,710	...	132	...	1,005,304	55	70,623	17
	778,137	93	24,268	59	737,420	57	2,722	10	4,593,421	53	184,344	30	12,511,354	70	617,158	41	11,367,859	13	391,417	84	1,605,811	28	60,092	53	31,594,005	14	1,280,003	77

ADUANA FRONTERIZA CON GUATEMALA.

	Valor de factura.	Valor de plaza.	Derechos aduanales.
Zapaluta.....	\$ 13,211 10	23,251 19	4,337 39



Artículo 21.....	555,027 91	745,222 91	366,946 65
Artículos exentos de derechos.....	\$ 2,429,508 14	3,335,439 30	
	\$ 20,166,012 85	29,552,433 37	11,833,117 52

Año fiscal de 1873 á 1874.

NOTICIA por procedencias de la total importacion á la República Mexicana.

PROCEDENCIAS.	Valor de factura.	Valor de plaza.	Derechos aduanales.
Alemania.....	\$ 2,920,414 13	4,652,058 25	1,762,424 93
España.....	872,172 21	1,270,496 39	572,146 86
Francia.....	3,448,178 10	4,878,497 29	1,994,046 87
Inglaterra.....	8,708,580 29	12,642,062 56	4,905,310 20
Estados Unidos.....	5,946,613 52	8,666,643 16	3,343,421 09
América del Sur.....	1,386,340 31	1,895,541 48	404,445 47
	\$ 23,282,298 56	34,005,299 13	12,981,795 42

NOTICIA que manifiesta la total importacion á la República Mexicana, por cada una de sus aduanas.

ADUANAS DEL GOLFO.

	Valor de factura.	Valor de plaza.	Derechos aduanales.
Veracruz.....	\$ 12,274,117 05	16,326,445 38	6,678,957 13
Matamoros (Maritima y Fronteriza).....	1,997,436 75	2,586,333 34	1,692,771 01
Tampico.....	881,774 95	1,633,727 01	558,949 68
Progreso.....	853,878 18	1,417,396 77	418,964 90
Frontera.....	316,461 40	735,686 26	224,933 42
Campeche.....	204,955 14	464,445 85	150,527 70
Isla del Carmen.....	97,031 37	196,328 56	62,363 37
Túxpan.....	60,115 22	112,188 80	26,187 07
Coatzacoalcos.....	33,306 77	75,354 08	36,681 48
	\$ 16,719,076 83	23,547,906 05	9,850,335 76

ADUANAS DEL PACIFICO.

	Valor de factura.	Valor de plaza.	Derechos aduanales.
Mazatlan.....	\$ 3,765,458 91	4,916,194 67	899,273 84
Manzanillo.....	539,537 08	1,627,215 74	708,786 33
A la vuelta.....	\$ 4,304,995 99	6,543,410 41	1,608,060 17

	Valor de factura.	Valor de plaza.	Derechos aduanales.
De la vuelta.....	\$ 4,304,995 99	6,543,410 41	1,608,060 17
Guaymas.....	480,653 14	968,849 06	375,850 08
Acapulco.....	311,409 17	689,133 56	237,137 21
San Blas.....	309,478 56	540,276 31	154,817 56
La Paz.....	119,741 80	187,916 04	52,296 54
Bahía de la Magdalena.....	17,610 67	24,205 22	8,996 63
Salina Cruz.....	20,029 76	38,084 75	12,884 58
Soconusco (Marítima y Fronteriza.....)	29,067 76	32,198 45	2,773 42
Tonalá.....	19,150 52	28,672 00	14,345 83
<b>Total.....</b>	<b>\$ 5,612,137 37</b>	<b>9,052,745 80</b>	<b>2,467,162 02</b>

## ADUANAS FRONTERIZAS CON LOS ESTADOS UNIDOS.

	Valor de factura.	Valor de plaza.	Derechos aduanales.
Monterey Laredo (Zona Li- bre).....	309,607 98	415,288 34	242,180 26
Camargo (Zona Libre).....	95,912 29	121,413 84	63,083 45
Presidio del Norte.....	166,269 67	364,464 70	108,584 19
Mier (Zona Libre).....	165,139 26	212,231 68	184,871 84
Piedras Negras.....	112,121 74	152,971 49	24,201 33
Guerrero (Zona Libre).....	65,115 47	80,514 30	28,303 72
Paso del Norte.....	16,241 14	24,469 90	4,770 19
Reynosa (Zona Libre).....	4,973 78	6,230 98	2,163 55
<b>Total.....</b>	<b>\$ 935,381 33</b>	<b>1,377,585 23</b>	<b>658,158 53</b>

## ADUANA FRONTERIZA CON GUATEMALA.

	Valor de factura.	Valor de plaza.	Derechos aduanales.
Zapaluta.....	15,703 03	27,062 05	6,139 11

## RESÚMEN.

	Valor de factura.	Valor de plaza.	Derechos aduanales.
Aduanas del Golfo.....	\$ 16,719,076 83	23,547,906 05	9,850,335 76
Aduanas del Pacífico.....	5,612,137 37	9,052,745 80	2,467,162 02
Fronterizas con los Estados Unidos.....	935,381 33	1,377,585 23	658,158 53
Idem con Guatemala.....	15,703 03	27,062 05	6,139 11
<b>Total.....</b>	<b>\$ 23,282,298 56</b>	<b>34,005,299 13</b>	<b>12,981,795 42</b>


## NOTICIA por capítulos del Arancel, de la total importación á la República Mexicana, en el año fiscal de 1873 á 1874.

	Valor de factura.	Valor de plaza.	Derechos aduanales.
Art. 16. Libres de derechos.....	3,509,918 53	4,657,148 44	.....
1º Algodones.....	8,814,123 34	13,315,775 13	6,002,759 46
2º Lino y cáñamo.....	1,173,572 41	1,702,549 08	700,445 22
3º Lanás.....	1,306,932 77	1,811,753 25	877,078 29
4º Sedas.....	337,560 01	469,709 06	217,398 44
5º Mezclas de diversas ma- terias.....	1,174,004 66	1,589,469 13	715,661 44
6º Abarrotes y comestibles..	3,334,152 92	5,038,509 09	2,058,713 20
7º Cristal, vidrio y loza.....	356,770 88	577,504 96	248,030 11
6º Mercería, ferretería, quin- callería.....	1,376,719 31	2,075,242 82	828,395 54
9º Drogas medicinales.....	226,681 92	383,865 61	198,761 67
10º Miscelánea.....	1,635,461 81	2,325,121 39	1,111,199 21
Cuotizadas con arreglo al ar- tículo 21.....	36,400 00	58,651 17	23,352 84
<b>Total.....</b>	<b>\$ 23,282,298 56</b>	<b>34,005,299 13</b>	<b>12,981,795 42</b>

Año fiscal de 1874 á 1875.

NOTICIA por procedencias de la total importación á la República Mexicana.

PROCEDENCIAS.	Valor de factura.	Valor de plaza.	Derechos aduanales.
Alemania.....	\$ 1.005,763 33	1.658,394 12	721,912 75
España .....	914,908 58	1.329,527 02	610,738 42
Francia.....	3.096,990 17	4.453,327 26	1.811,713 42
Inglaterra.....	8.657,163 68	12.523,745 77	5.157,476 92



1874.

EN PESOS FUERTES.

ESTADOS UNIDOS.		AMERICA DEL SUR.			TOTAL.		
DERECHOS.		VALOR.	DERECHOS.		VALOR.	DERECHOS.	
38	.....	132,355	89	.....	5.478,179	60	.....
58	15,285 22	600	...	.....	1.135,843	54	81,171 57
50	333,044 02	1.027,770	67	45,427 91	21.074,679	93	891,567 79
46	348,329 24	1.160,726	56	45,427 91	27.688,703	07	972,739 36

Bol. de Est.—Pág. 61.

UNIVERSIDAD AUTÓNOMA DE NUEVO LEÓN

DIRECCIÓN GENERAL DE BIBLIOTECAS

Guaymas.....	\$ 202,000 10	600,000 00	100,000 00
A la vuelta.....	\$ 639,334 93	1.673,256 95	656,006 58

# AÑO FISCAL DE 1873 A 1874.

## EXPORTACION.—RESUMEN GENERAL.—VALOR EN PESOS FUERTES.

	ALEMANIA.				ESPAÑA.				FRANCIA.				INGLATERRA.				ESTADOS UNIDOS.				AMERICA DEL SUR.				TOTAL.			
	VALOR.		DERECHOS.		VALOR.		DERECHOS.		VALOR.		DERECHOS.		VALOR.		DERECHOS.		VALOR.		DERECHOS.		VALOR.		DERECHOS.		VALOR.		DERECHOS.	
Artículos libres de derechos.	138,215	32	.....	...	625,661	09	.....	...	575,792	74	.....	...	713,485	18	.....	...	3.292,669	38	.....	...	132,355	89	.....	...	5.478,179	60	.....	...
Maderas.....	97,570	40	2,368	73	68,051	...	150	...	199,646	40	4,189	26	586,776	16	59,178	36	183,199	58	15,285	22	600	...	.....	...	1.135,843	54	81,171	57
Metales.....	5,000	...	63	57	106,180	12	660	17	3.295,953	50	145,424	26	8.492,496	14	366,947	86	8.147,279	50	333,044	02	1.027,770	67	45,427	91	21.074,679	93	891,567	79
	240,785	72	2,432	30	799,892	21	810	17	4.071,392	64	149,613	52	9.792,757	48	426,126	22	11.623,148	46	348,329	24	1.160,726	56	45,427	91	27.688,703	07	972,739	36

Año fiscal de 1874 á 1875.

*NOTICIA por procedencias de la total importacion á la República Mexicana.*

PROCEDENCIAS.	Valor de factura.	Valor de plaza.	Derechos aduanales.
Alemania.....	\$ 1.005,763 33	1.658,394 12	721,912 75
España .....	914,908 58	1.329,527 02	610,738 42
Francia.....	3.096,990 17	4.453,327 26	1.811,713 42
Inglaterra.....	8.657,163 68	12.523,745 77	5.157,476 92
Estados Unidos.....	5.028.635 91	7.133,307 83	3.444,822 09
América del Sur.....	90,031 94	202,553 93	74,869 89
	<hr/>	<hr/>	<hr/>
	\$ 18.793,493 61	27.300,855 93	11.821,533 49


*NOTICIA de la importacion total á la República Mexicana por cada una de sus aduanas.*

## ADUANAS DEL GOLFO.

	Valor de factura.	Valor de plaza.	Derechos aduanales.
Veracruz.....	\$ 12.344,833 63	16.459,917 27	6.841,148 06
Matamoros (Marítima y Fronteriza).....	2.347,089 35	2.995,951 29	2.007,929 71
Tampico .....	912,336 83	1.671,235 61	598,373 55
Progreso.....	657,678 65	1.154,593 02	388,749 98
Campeche.....	169,455 99	315,239 50	103,117 53
Frontera.....	142,783 74	359,226 82	116,943 22
Túxpan.....	54,706 40	101,153 38	30,857 92
Isla del Carmen.....	51,130 02	115,221 96	25,509 77
Coatzacoalcos.....	5,103 95	8,698 00	1,553 86
	<hr/>	<hr/>	<hr/>
	\$ 16.685,118 56	23.181,236 85	10.114,183 60

## ADUANAS DEL PACIFICO.

	Valor de factura.	Valor de plaza.	Derechos aduanales.
Manzanillo.....	356,425 75	1.077,728 11	473,711 30
Guaymas.....	282,909 18	595,528 84	182,295 28
	<hr/>	<hr/>	<hr/>
A la vuelta.....	\$ 639,334 93	1.673,256 95	656,006 58



UNIVERSIDAD AUTÓNOMA DE NUEVO LEÓN

DIRECCIÓN GENERAL DE BIBLIOTECAS

	Valor de factura.	Valor de plaza.	Derechos aduanales.
De la vuelta.....	\$ 639,334 93	1.673,256 95	656,006 58
Acapulco.....	291,792 61	703,735 62	183,081 26
La Paz.....	152,679 66	235,655 42	56,723 36
Soconusco (Marítima y Fronteriza).....	31,462 99	47,511 59	13,198 76
Bahía de la Magdalena.....	23,509 24	35,258 75	6,538 18
Salina Cruz.....	5,152 50	10,505 50	3,991 06
	\$ 1,143,931 93	2,705,923 83	919,539 20

## ADUANAS FRONTERIZAS CON LOS ESTADOS UNIDOS.

	Valor de factura.	Valor de plaza.	Derechos aduanales.
Monterey Laredo (Zona Li- bre).....	\$ 370,191 95	452,995 50	368,540 46
Presidio del Norte.....	225,155 64	448,759 39	145,090 05
Mier (Zona Libre).....	158,278 92	206,204 45	164,664 07
Camargo (Zona Libre).....	78,340 83	93,245 65	56,034 31
Piedras Negras.....	70,601 47	100,762 13	18,134 61
Paso del Norte.....	47,196 83	85,568 83	28,835 83
	\$ 949,765 64	1,387,535 95	781,299 33

## ADUANA FRONTERIZA CON GUATEMALA.

	Valor de factura.	Valor de plaza.	Derechos aduanales.
Zapaluta.....	\$ 14,677 48	26,159 30	6,511 36

## RESÚMEN.

	Valor de factura.	Valor de plaza.	Derechos aduanales.
Aduanas del Golfo.....	\$ 16,685,118 56	23,181,236 85	10,114,183 60
Idem del Pacífico.....	1,143,931 93	2,705,923 83	919,539 20
Fronterizas con los Estados Unidos.....	949,765 64	1,387,535 95	781,299 33
Idem con Guatemala.....	14,677 48	26,159 30	6,511 36
	\$ 18,793,493 61	27,300,855 93	11,821,533 49

## NOTICIA por capítulos del Arancel de la total importación a la República Mexicana en el año fiscal de 1874 a 1875.


	Valor de factura.	Valor de plaza.	Derechos aduanales.
Art. 16. Libres de derechos.	\$ 2,737,918 73	3,749,631 47	.....
1º Algodones.....	7,379,339 12	10,873,183 56	5,826,530 86
2º Lino y cáñamo.....	703,052 21	1,004,457 20	496,896 20
3º Lanás.....	988,292 75	1,361,762 29	695,216 55
4º Sedas.....	274,744 88	375,711 67	189,815 46
5º Mezclas de diversas ma- terias.....	796,762 17	1,126,056 65	539,745 16
6º Abarrotes y comestibles.	2,955,852 55	4,468,465 68	2,038,344 16
7º Cristal, vidrio y loza.....	240,825 10	405,426 26	185,952 29
8º Mercería, ferretería, quin- callería.....	1,160,921 85	1,710,998 22	768,267 32
9º Drogas, medicinas, etc....	174,618 02	273,377 51	143,569 70
10º Miscelánea.....	1,322,722 14	1,873,646 72	898,919 65
Mercancías cuotizadas por el art. 21.....	58,444 09	78,138 70	38,276 14
	\$ 18,793,493 61	27,300,855 93	11,821,533 49

UNIVERSIDAD AUTÓNOMA DE NUEVO LEÓN

DIRECCIÓN GENERAL DE BIBLIOTECAS

Año fiscal de 1875 á 1876.

PRODUCTOS totales de las aduanas Marítimas y Fronterizas.



1875.

EN PESOS FUERTES.

ESTADOS UNIDOS.		AMERICA DEL SUR.			TOTAL.		
	DERECHOS.	VALOR.	DERECHOS.	VALOR.	DERECHOS.	VALOR.	DERECHOS.
53	.....	28,734	21	.....	5,413,587	31	.....
55	269,289	72	779,449	91	46,623	83	20,294,321
82	13,784	03	.....	.....	1,610,879	37	111,581
90	283,073	75	808,184	12	46,623	83	27,318,788
						10	1,018,051
							84

Bol. de Est.—Pág. 68.

Miguel Alemán.....	1,107 10
Mier.....	10,011 08
Monterey Laredo.....	13,403 43
Paso del Norte.....	74,949 89
Piedras Negras.....	6,674 97
Presidio del Norte.....	44,259 54
Zapaluta.....	3,796 92
Suma.....	\$ 163,880 99

Bol. de Est.—10

UNIVERSIDAD AUTÓNOMA DE NUEVO LEÓN  
DIRECCIÓN GENERAL DE BIBLIOTECAS

# AÑO FISCAL DE 1874 A 1875.

## EXPORTACION.—RESUMEN GENERAL.—VALOR EN PESOS FUERTES.

	ALEMANIA.				ESPAÑA.				FRANCIA.				INGLATERRA.				ESTADOS UNIDOS.				AMERICA DEL SUR.				TOTAL.			
	VALOR.		DERECHOS.		VALOR.		DERECHOS.		VALOR.		DERECHOS.		VALOR.		DERECHOS.		VALOR.		DERECHOS.		VALOR.		DERECHOS.		VALOR.		DERECHOS.	
Artículos libres de derechos.	205,650	86	.....	...	396,350	66	.....	...	537,665	68	.....	...	768,411	37	.....	...	3,476,774	53	.....	...	28,734	21	.....	...	5,413,587	31	.....	...
Maderas.....	36,229	58	762	02	317,303	50	1,755	98	4,852,011	31	221,199	81	7,612,788	57	366,838	81	6,696,538	55	269,289	72	779,449	91	46,623	83	20,294,321	42	906,470	17
Metales.....	202,463	56	5,229	95	50,537	...	1,522	50	334,386	53	7,593	93	838,637	46	83,451	26	184,854	82	13,784	03	.....	...	.....	...	1,610,879	37	111,581	67
	444,344	00	5,991	97	764,191	16	3,278	48	5,724,063	52	228,793	74	9,219,837	40	450,290	07	10,358,167	90	283,073	75	808,184	12	46,623	83	27,318,788	10	1,018,051	84

Año fiscal de 1875 á 1876.


*PRODUCTOS totales de las aduanas Marítimas y Fronterizas.*

## ADUANAS MARÍTIMAS.

Acapulco.....	\$ 80,371 56
Bahía de la Magdalena.....	8,129 82
Campeche.....	146,217 75
Coatzacoalcos.....	4,221 54
Guaymas.....	245,032 34
Isla del Cármen.....	34,983 65
La Paz.....	102,567 81
Manzanillo.....	269,877 85
Matamoros.....	380,860 97
Mazatlan.....	1,100,765 63
Progreso.....	249,975 23
San Blas.....	195,277 67
Soconusco.....	9,580 30
Salina Cruz.....	100 08
Tampico.....	430,159 84
Tonalá.....	4,649 36
Tabasco.....	123,817 27
Túxpan.....	41,996 69
Veracruz.....	4,997,823 00
Suma.....	\$ 8,426,408 36

## ADUANAS FRONTERIZAS.

Altar.....	\$ 1,179 10
Camargo.....	3,064 89
Janos.....	5,344 04
Magdalena.....	1,197 13
Mier.....	10,011 08
Monterey Laredo.....	13,403 43
Paso del Norte.....	74,949 89
Piedras Negras.....	6,674 97
Presidio del Norte.....	44,259 54
Zapaluta.....	3,796 92
Suma.....	\$ 163,880 99



UNIVERSIDAD AUTÓNOMA DE NUEVO LEÓN

DIRECCIÓN GENERAL DE BIBLIOTECAS

Producto de las Aduanas Marítimas.....	\$ 8,426,408 36
Idem de las Fronterizas.....	163,880 99
<b>Total.....</b>	<b>\$ 8,590,289 35</b>

Año fiscal de 1876 á 1877.

*PRODUCTOS totales de las Aduanas Marítimas y Fronterizas.*

## ADUANAS MARÍTIMAS.

Acapulco.....	\$ 206,671 93
Bahía de la Magdalena.....	21,388 57
Campeche.....	175,753 41
Coatzacoaleos.....	52,092 30
Frontera de Tabasco.....	134,753 78
Guaymas.....	431,511 02
Isla del Carmen.....	68,249 14
La Paz.....	75,599 09
Manzanillo.....	396,822 73
Matamoros.....	1,242,004 81
Mazatlan.....	2,057,502 64
Progreso.....	278,793 71
San Blas.....	208,956 22
Soconusco.....	3,428 47
Tampico.....	419,230 40
Tuxpan.....	66,996 76
Veracruz.....	8,692,436 65
<b>Suma.....</b>	<b>\$ 14,532,191 63</b>

## ADUANAS FRONTERIZAS.

Altar.....	\$ 5,566 95
Camargo.....	30,014 46
Janos.....	3,465 31
Magdalena.....	5,052 36
<b>Al frente.....</b>	<b>\$ 44,099 08</b>

Del frente.....	\$ 44,099 08
Mier.....	132,382 07
Monterey Laredo.....	75,425 26
Paso del Norte.....	96,744 05
Presidio del Norte.....	62,180 95
<b>Suma.....</b>	<b>\$ 410,831 41</b>

Producto de las Aduanas Marítimas.....	\$ 14,532,191 63
Idem de las Fronterizas.....	410,831 41

Total..... \$ 14,943,023 04

Año fiscal de 1876 á 1877.

*NÚMERO de registros y cabotaje.*

Acapulco.....	30
Altata.....	13
Alvarado.....	350
Bahía de la Magdalena.....	53
Campeche.....	746
Chamela.....	10
Coatzacoalcos.....	78
Guaymas.....	196
Isla del Carmen.....	429
La Paz.....	234
Manzanillo.....	69
Mazatlan.....	166
Matamoros.....	21
Navachiste.....	193
Progreso.....	313
Santecomapan.....	26
San Blas.....	206
Soto la Marina.....	2
Salina Cruz.....	3
<b>A la vuelta.....</b>	<b>3,138</b>

De la vuelta.....	3,138
Túxpan .....	96
Tampico.....	69
Tecolutla.....	6
Tabasco.....	193
Veracruz.....	504
Zihuatanejo.....	1
<b>Total.....</b>	<b>4,007</b>

Año fiscal de 1876 á 1877.

ENTRADA de buques extranjeros.

	De vela.	De vapor.	Total.	Carga.	Lastre.	Total.
Acapulco .....	10	58	68	40	28	68
Campeche.....	28	27	55	42	13	55
Camargo.....	"	3	3	"	3	3
Coatzacoalcos.....	58	"	58	2	56	58
Guaymas.....	12	14	26	26	"	26
Isla del Carmen.....	54	"	54	20	34	54
La Paz.....	10	14	24	22	2	24
Matamoros.....	"	4	4	"	4	4
Mazatlan.....	31	40	71	64	7	71
Manzanillo.....	8	24	32	26	6	32
Magdalena (Bahía de la).....	2	12	14	14	"	14
Progreso.....	90	50	140	53	87	140
San Blas.....	6	5	11	7	4	11
Soconusco.....	"	1	1	1	"	1
Salina Cruz.....	"	1	1	"	1	1
Tampico.....	22	53	75	62	13	75
Túxpan.....	29	35	64	51	13	64
Tabasco.....	70	"	70	5	65	70
Tonalá.....	2	"	2	2	"	2
Veracruz.....	52	87	139	133	6	139
<b>Totales.....</b>	<b>484</b>	<b>428</b>	<b>912</b>	<b>570</b>	<b>342</b>	<b>912</b>

Año fiscal de 1876 á 1877.

Importacion y exportacion.

Aduanas.	IMPORTACION.				EXPORTACION.
	Número de buques.	Número de toneladas.	Número de bultos.	Derechos fiscales.	Valor de las mercancías exportadas.
Acapulco.....	68	144,225	16,115	\$ 76,854 81	\$ 165,753 11
Altata.....	8	3,495 <sup>65</sup> / <sub>100</sub>	"	" "	78,624 80
Bahía Magdalena...	19	15,190 <sup>82</sup>	3,325	13,148 52	111,800 03
Campeche.....	56	44,461 <sup>24</sup>	136,729	154,838 79	99,685 17
Camargo.....	23	503 <sup>24</sup>	86	1,724 05	34,710 "
Coatzacoalcos.....	62	16,910 <sup>52</sup>	778	2,459 19	229,317 69
Guaymas.....	30	16,382	58,438	289,303 15	846,768 61
Isla del Carmen....	147	34,606 <sup>22</sup>	155,844	47,378 94	723,287 10
Janos.....	"	"	106	1,791 61	10,988 16
La Paz.....	29	22,244 <sup>52</sup>	11,821	32,305 11	550,161 11
Manzanillo.....	32	68,274 <sup>44</sup>	20,467	363,085 95	1,313,358 25
Matamoros.....	38	"	95,748	831,291 15	449,852 78
Mazatlan.....	74	92,048 <sup>22</sup>	126,046	1,116,835 41	2,976,526 76
Mier.....	5	"	5,098	54,615 41	" "
Monterey Laredo...	16	"	7,560	284,347 23	" "
Paso del Norte.....	"	"	1,594	87,166 75	" "
Presidio del Norte.	"	"	1,072	51,994 87	212,463 82
Progreso.....	141	79,149 <sup>21</sup>	80,115	284,216 82	1,087,571 21
Salina Cruz.....	2	1,482	"	" "	80 "
San Blas.....	21	23,119 <sup>22</sup>	20,910	125,779 67	93,137 50
Soconusco.....	"	"	46	759 24	" "
Tabasco.....	79	28,874 <sup>27</sup>	28,138	49,656 97	303,707 71
Tampico.....	79	64,910 <sup>22</sup>	23,383	216,232 87	946,637 39
Túxpan.....	70	47,049 <sup>22</sup>	10,996	48,430 87	118,273 88
Tonalá.....	5	158	643	9,975 25	63,510 75
Veracruz.....	147	120,833 <sup>12</sup>	393,322	5,285,758 80	17,890,091 13
Zapaluta.....	"	"	722	15,523 "	1,915 "
Zihuatanejo.....	1	462	"	" "	5,523 "
<b>Totales.....</b>	<b>1,152</b>	<b>824,383 41</b>	<b>1,199,102</b>	<b>\$ 9,445,474 43</b>	<b>\$ 28,313,744 96</b>

DIRECCION GENERAL DE BIBLIOTECAS

Año fiscal de 1876 á 1877.

NÚMERO de buques que han salido para puertos extranjeros conduciendo efectos nacionales.

	Buques.
Acapulco.....	42
Bahía de la Magdalena.....	19
Camargo.....	3
Campeche.....	33
Coatzacoalcos.....	94
Guaymas.....	24
Isla del Carmen.....	138
La Paz.....	25
Manzanillo.....	30
Mazatlan.....	60
Progreso.....	99
Salina Cruz.....	4
San Blas.....	16
Túxpan.....	59
Tampico.....	63
Tabasco.....	35
Tonalá.....	2
Veracruz.....	87
Zihuatanejo.....	1
Total.....	834

Año fiscal de 1877 á 1878.

NOTICIA del movimiento de las importaciones y de los buques extranjeros que hicieron el comercio con México.

ADUANAS.	Número de buques.	Número de bultos.	Importe de los derechos fiscales.
Acapulco.....	116	7,358	131,155 86
Altata.....	7	1,699	" "
Bahía de la Magdalena.....	16	8,589	27,879 85
Campeche.....	59	313,506	166,842 77
Camargo.....	"	28,012	9,617 56
Coatzacoalcos.....	145	496,093	3,966 74
Guaymas.....	36	130,945	314,580 25
Isla del Carmen.....	205	191,657	42,482 78
Janos.....	"	56	787 "
La Paz.....	29	189,484	57,805 12
Matamoros.....	6	101,598	65,812 06
Mazatlan.....	84	192,341	1,235,264 99
Manzanillo.....	46	23,863	482,609 54
Mier.....	"	23,423	6,712 63
Monterey Laredo.....	"	22,497	10,912 53
Progreso.....	248	155,741	448,575 07
Paso del Norte.....	"	1,042	42,237 10
Presidio del Norte.....	"	1,859	52,898 61
Piedras Negras.....	"	6,622	184,387 42
San Blas.....	36	45,584	410,895 85
Soconusco.....	22	1,969	11,531 95
Salina Cruz.....	42	359	7,768 55
Tampico.....	111	84,472	464,222 59
Túxpan.....	89	19,963	59,050 67
Tabasco.....	178	71,573	217,599 53
Tonalá.....	5	1,002	29,777 68
Veracruz.....	187	1,155,297	8,238,496 29
Zapaluta.....	"	579	9,953 25
Totales.....	1,667	3,277,183	12,733,824 24

Año fiscal de 1877 á 1878.

## Exportacion de efectos.

ADUANAS.	Peso de los efectos exportados.	Valores.	Derechos fiscales.
Acapulco.....	331,715 330	165,214 61	4,345 20
Altata.....	1.991,050 680	40,819 00	" "
Bahía de la Magdalena.....	2.754,050 300	196,001 73	15,477 80
Campeche.....	1.987,186 394	88,360 25	166 53
Camargo.....	311,308 866	45,441 54	" "
Coatzacoalcos.....	20.526,806 820	313,914 94	32,655 75
Guaymas.....	184,747 484	825,302 78	43,510 41
Isla del Carmen.....	26.891,551 544	575,916 06	6,514 50
Janos.....	19,151 500	2,596 70	" "
La Paz.....	1.653,029 280	632,034 92	25,975 26
Manzanillo.....	2.449,403 157	293,028 60	13,665 63
Matamoros.....	905,712 869	372,747 16	2,221 54
Mazatlan.....	1.831,033 779	3.837,946 28	234,040 65
Monterey Laredo.....	67,606 543	24,501 26	250 "
Paso del Norte.....	353 "	13 "	" "
Presidio del Norte.....	37,002 878	218,251 48	14,691 26
Progreso.....	16.743,574 232	1.376,137 09	22 04
San Blas.....	2.626,398 296	55,271 49	4.292 18
Salina Cruz.....	1.009,611 035	106,270 10	250 "
Soconusco.....	95,360 500	27,383 34	" "
Tabasco.....	29.626,248 409	345,266 74	45,868 17
Tampico.....	5.345,213 256	1.062,314 76	26,278 75
Tonalá.....	80,159 050	31,456 70	165 "
Túxpan.....	4.358,062 557	199,316 59	2,234 "
Veraacruz.....	11.570,818 849	17.931,584 95	706,714 93
Zapaluta.....	306 736	12,416 "	" "
Sumas.....	133.397,463 344	28.779,508 07	1.179,339 60

Año fiscal de 1877 á 1878.

## NOTICIA de los buques que salieron de los puertos Mexicanos.

Acapulco.....	53
Altata.....	5
Bahía de la Magdalena.....	18
Campeche.....	33
Camargo.....	13
Coatzacoalcos.....	79
Guaymas.....	18
Isla del Carmen.....	107
La Paz.....	19
Manzanillo.....	34
Matamoros.....	13
Mazatlan.....	55
Progreso.....	111
San Blas.....	29
Salina Cruz.....	13
Soconusco.....	16
Frontera.....	98
Tampico.....	82
Tonalá.....	5
Túxpan.....	57
Veracruz.....	122
Suma.....	980

UNIVERSIDAD AUTÓNOMA DE NUEVO LEÓN

DIRECCIÓN GENERAL DE BIBLIOTECAS

Año fiscal de 1878 á 1879.

*NOTICIA de los buques que han salido para puertos extranjeros.*

ADUANAS.	Buques en lastre.	Buques con efectos nacionales.	Total.
Acapulco .....	21	51	72
Altata .....	3	7	10
Bahía de la Magdalena.....	0	14	14
Campeche.....	11	34	45
Camargo.....	0	3	3
Coatzacoalcos.....	2	62	64
Guaymas.....	8	17	25
Isla del Carmen.....	0	112	112
La Paz.....	1	22	23
Mazatlan.....	13	55	68
Manzanillo.....	0	33	33
Matamoros.....	21	1	22
Navachiste.....	1	7	8
Progreso.....	8	105	113
Puerto Ángel.....	0	1	1
San Blas.....	0	30	30
Salina Cruz.....	2	20	22
Soconusco.....	3	18	21
Tampico.....	22	79	101
Túxpan.....	11	53	64
Tabasco (Frontera).....	4	113	117
Tonalá.....	1	6	7
Veracruz.....	38	129	167
Sumas.....	170	972	1,142

Año fiscal de 1878 á 1879.

*NOTICIA de los buques que procedentes de puertos extranjeros entraron á los de la República.*

ADUANAS.	Lastre.	Mercancías.	Total.
Acapulco .....	10	63	73
Altata .....	2	0	2
Bahía de la Magdalena.....	0	16	16
Campeche.....	8	50	58
Coatzacoalcos.....	57	6	63
Guaymas.....	7	31	38
Isla del Carmen.....	95	25	120
La Paz.....	1	22	23
Matamoros.....	15	12	27
Mazatlan.....	4	70	74
Manzanillo.....	0	32	32
Progreso.....	85	96	181
San Blas.....	0	38	38
Soconusco.....	2	22	24
Salina Cruz.....	4	19	23
Tampico.....	12	90	102
Túxpan.....	16	47	63
Tabasco.....	77	45	122
Tonalá.....	0	6	6
Veracruz.....	1	170	171
Sumas.....	396	860	1,256

UNIVERSIDAD AUTÓNOMA DE NUEVO LEÓN

DIRECCIÓN GENERAL DE BIBLIOTECAS



Año fiscal de 1878 á 1879.

*NOTICIA del número de registros de buques que hicieron el comercio de cabotaje.*

ADUANAS.	Número de buques.
Acapulco.....	93
Altata.....	147
Alvarado.....	267
Bahía de la Magdalena.....	202
Bacarehuis.....	81
Campeche.....	818
Chamela.....	18
Coatzacoalcos.....	66
Guaymas.....	179
Isla del Carmen.....	514
La Paz.....	419
Manzanillo.....	103
Mazatlan.....	661
Matamoros.....	10
Nautla.....	113
Navachiste.....	241
Progreso.....	305
Santecomapan.....	112
San Blas.....	240
Salina Cruz.....	30
Soconusco.....	36
Túxpan.....	175
Tampico.....	70
Tabasco (Frontera).....	255
Tecolutla.....	105
Tecoanapa.....	30
Tonalá.....	1
Veracruz.....	583
Zihuatanejo.....	12
<b>Total.....</b>	<b>5,886</b>

Año fiscal de 1878 á 1879.

*PRODUCTOS totales de las aduanas Marítimas y Fronterizas.*

Acapulco.....	\$ 95,917 61
Altar.....	4,645 83
Bahía de la Magdalena.....	32,682 95
Camargo.....	2,539 01
Campeche.....	161,636 40
Coatzacoalcos.....	5,259 96
Frontera.....	182,444 12
Guaymas.....	302,129 84
Isla del Carmen.....	57,035 89
Janos.....	295 76
La Paz.....	80,179 03
La Magdalena.....	4,192 72
Manzanillo.....	404,005 48
Matamoros.....	591,657 63
Mazatlan.....	1,054,224 65
Monterey Laredo.....	121,538 76
Mier.....	29,695 34
Paso del Norte.....	17,438 18
Piedras Negras.....	29,395 13
Presidio del Norte.....	51,760 40
Progreso.....	288,100 70
San Blas.....	354,787 36
Salina Cruz.....	25,693 17
Soconusco.....	17,685 83
Tampico.....	392,462 35
Tonalá.....	30,462 12
Túxpan.....	67,311 09
Veracruz.....	5,359,622 60
Zapaluta.....	3,867 60
<b>Total.....</b>	<b>\$ 9,768,667 51</b>

Año fiscal de 1879 á 1880.

NOTICIA del número de buques despachados para puertos extranjeros.

ADUANAS.	Lastre.	Efectos nacionales.	Total.
Acapulco.....	36	45	81
Altata.....	3	1	4
Alvarado.....	0	11	11
Bahía de la Magdalena.....	0	7	7
Campeche.....	6	41	47
Coatzacoalcos.....	7	61	68
Guaymas.....	1	12	13
Isla del Carmen.....	3	123	126
La Paz.....	0	17	17
Manzanillo.....	9	27	36
Mazatlan.....	5	55	60
Matamoros.....	0	13	13
Progreso.....	12	108	120
Salina Cruz.....	5	18	23
San Blas.....	2	33	35
Soconusco.....	3	13	16
Tabasco.....	7	118	125
Tampico.....	7	85	92
Túxpan.....	5	56	61
Tonalá.....	0	4	4
Veracruz.....	53	143	196
Totales.....	164	991	1,155

MOVIMIENTO de cabotaje.

ADUANAS.	BUQUES.		Total.
	Entrada.	Salida.	
Acapulco.....	42	49	91
Altata.....	95	93	188
Alvarado.....	86	89	175
Bahía de la Magdalena.....	30	16	46
Bacarehuis.....	40	42	82
Campeche.....	389	421	810
Cabo de San Lucas.....	16	24	40
Chamela.....	19	24	43
Coatzacoalcos.....	39	40	79
Guaymas.....	140	113	253
Isla del Carmen.....	287	233	520
La Paz.....	163	161	324
Manzanillo.....	39	37	76
Mazatlan.....	300	311	611
Matamoros.....	4	15	19
Mulegé.....	28	12	40
Nautla.....	33	35	68
Navachiste.....	103	109	212
Progreso.....	163	152	315
Santecomapam.....	56	54	110
San Blas.....	99	124	223
San José del Cabo.....	34	35	69
Salina Cruz.....	8	12	20
Soconusco.....	12	6	18
Túxpan.....	50	50	100
Tampico.....	29	36	65
Tecolutla.....	35	34	69
Tabasco.....	133	133	266
Tecoanapa.....	8	8	16
A la vuelta.....	2,480	2,468	4,948



DIRECCION GENERAL DE ESTADISTICA

MOVIMIENTO MARITIMO DE ALTURA.

NOTICIA de la entrada y salida de buques en el semestre corrido del 1° de Julio al 31 de Diciembre de 1883, segun los datos recibidos de las Capitanías de Puerto.

NACIONES.	ENTRADA.						SALIDA.																		
	TOTAL DE BUQUES.		CON CARGA.		EN LASTRE.		DE VAPOR.		DE VELA.		CON CARGA.		EN LASTRE.												
	REQS.	TONELADAS QUE MIDEN.	REQS.	TONELADAS QUE MIDEN.	REQS.	TONELADAS QUE MIDEN.	REQS.	TONELADAS QUE MIDEN.	REQS.	TONELADAS QUE MIDEN.	REQS.	TONELADAS QUE MIDEN.	REQS.	TONELADAS QUE MIDEN.											
Estados Unidos.....	70	56,080	2,156	43,686	33	12,394	37	12,394	832	2,156	84	67,212	2,355	36	48,203	1,873	48	19,009	482	66	46,028	1,817	48	20,584	588
Inglaterra.....	60	55,989	1,671	12,579	333	1,671	29	25,537	821	1,671	29	25,537	821	17	24,827	721	12	3,710	100	8	12,355	400	21	16,182	421
Francia.....	19	25,844	1,521	1,543	55	1,543	19	25,844	1,128	1,521	13	15,398	1,128	13	18,722	1,108	2	676	20	3	15,237	479	4	6,182	419
España.....	12	21,069	1,099	1,099	55	1,099	12	21,069	1,416	1,099	18	28,321	1,416	17	28,614	1,406	3	407	10	14	24,493	1,133	4	1,946	219
Alemania.....	10	8,676	209	4	1,004	42	1,004	10	8,676	25	8	6,941	192	5	6,237	165	3	704	27	4	4,893	133	4	1,946	69
Noruega.....	1	1,310	25	1	319	10	319	1	1,310	10	1	1,206	65	1	1,206	65	1	1,206	65	1	1,206	65	1	1,206	65
Rusia.....	1	319	10	319	10	319	1	319	10	10	1	1,206	65	1	1,206	65	1	1,206	65	1	1,206	65	1	1,206	65
Dinamarca.....	1	319	10	319	10	319	1	319	10	10	1	1,206	65	1	1,206	65	1	1,206	65	1	1,206	65	1	1,206	65
TOTALES.....	173	169,267	6,733	27,839	772	27,839	76	27,839	5,961	6,733	153	152,614	6,037	87	128,108	5,398	66	24,506	639	72	104,659	4,651	81	47,955	1,886
<b>MAZATLAN.</b>																									
Estados Unidos.....	8	8,943	397	2	666	20	666	2	8,943	397	6	8,277	389	6	8,277	389	2	878	26	1	6,933	302	6	8,277	389
Colombia.....	4	6,933	316	4	6,933	13	6,933	4	6,933	316	4	6,933	302	4	6,933	302	4	878	26	1	254	11	594	15	
Inglaterra.....	1	482	13	482	16	482	1	482	16	13	2	878	26	2	878	26	2	878	26	1	254	11	594	15	
Francia.....	1	391	16	391	16	391	1	391	16	16	2	878	26	2	878	26	2	878	26	1	254	11	594	15	
TOTALES.....	14	16,749	742	10,339	49	10,339	4	10,339	693	742	12	16,088	717	10	15,210	691	2	878	26	1	15,494	702	1	594	15
<b>TAMPICO.</b>																									
Estados Unidos.....	32	12,382	1	510	8	7,908	16	835	24	4,433	55	175	87	26	7,907	17	249	5	5	3,526	63	185	21	4,380	54
Inglaterra.....	6	1,653	35	1,633	55	1,633	6	1,633	55	1,633	6	1,633	55	6	6,638	6	189	6	6	6,638	6	189	6	6,638	6
Francia.....	3	1,052	79	34	1,032	79	34	2	817	79	25	1	235	9	7,567	7	169	4	4	6,644	137	4	923	7	
Alemania.....	1	391	16	391	16	391	1	391	16	16	2	878	26	2	878	26	2	878	26	1	254	11	594	15	
TOTALES.....	41	15,047	80	599	8	7,908	16	835	33	7,139	64	264	96	42	22,696	24	628	15	15	16,808	63	511	27	5,887	61
<b>ACAPULCO.</b>																									
Colombia.....	15	24,563	1,134	15	24,563	1,134	1,134	15	24,563	1,134	15	24,563	1,134	15	24,563	1,134	18	18	18	3,526	63	185	21	4,380	54
Estados Unidos.....	14	26,724	1,573	2,231	53	2,231	14	26,724	1,573	2,231	14	26,724	1,573	14	26,724	1,573	12	12	12	3,526	63	185	21	4,380	54
Inglaterra.....	3	2,231	53	2,231	53	2,231	3	2,231	53	53	1	51	10	10	10	10	10	10	10	10	10	10	10	10	10
Guatemala.....	1	51	15	51	15	51	1	51	15	15	1	51	15	1	51	15	1	1	1	1	1	1	1	1	1
Austria.....	1	853	15	853	15	853	1	853	15	15	1	853	15	1	853	15	1	1	1	1	1	1	1	1	1
Costa Rica.....	1	853	15	853	15	853	1	853	15	15	1	853	15	1	853	15	1	1	1	1	1	1	1	1	1
Chile.....	1	853	15	853	15	853	1	853	15	15	1	853	15	1	853	15	1	1	1	1	1	1	1	1	1
TOTALES.....	34	54,432	2,785	43,897	822	43,897	8	43,897	1,963	2,775	1	51	10	32	53,104	40	2,737	26	26	42,896	63	1,979	6	10,208	758
<b>ISLA DEL CARMEN.</b>																									
Estados Unidos.....	10	2,489	12	75	2,489	19	75	6	1,373	54	43	4	1,545	68	12	9	2,594	88	72	2,594	88	72	2,594	88	
Francia.....	5	1,112	43	27	1,112	43	27	5	1,112	43	27	5	1,112	43	27	10	2,594	101	101	2,594	101	101	2,594	101	
Inglaterra.....	3	782	9	39	782	9	39	3	782	9	39	3	782	9	39	88	2,736	59	88	2,736	59	88	2,736	59	
España.....	1	333	66	10	333	66	10	1	333	66	10	1	333	66	10	11	2,492	52	101	2,492	52	101	2,492	52	
Alemania.....	5	1,237	28	45	1,237	28	45	5	1,237	28	45	5	1,237	28	45	11	2,492	52	101	2,492	52	101	2,492	52	
Holanda.....	1	133	70	7	133	70	7	1	133	70	7	1	133	70	7	11	2,492	52	101	2,492	52	101	2,492	52	
Belgica.....	1	263	8	8	263	8	8	1	263	8	8	1	263	8	8	8	2,594	101	101	2,594	101	101	2,594	101	
Venezuela.....	1	312	10	10	312	10	10	1	312	10	10	1	312	10	10	10	2,594	101	101	2,594	101	101	2,594	101	
TOTALES.....	30	7,441	24	247	7,441	24	247	10	2,237	90	77	20	5,203	84	170	40	10,741	99	362	10,741	99	362	10,741	99	
<b>FRONTERA.</b>																									
Estados Unidos.....	8	1,562	60	73	1,562	60	73	5	992	46	43	8	569	14	30	22	7,283	97	214	7,283	97	214	7,283	97	
Inglaterra.....	5	3,226	41	112	3,226	41	112	5	3,226	41	112	5	3,226	41	112	2	1,279	16	10	1,279	16	34	1,279	16	
España.....	1	112	10	112	10	112	10	1	112	10	10	1	112	10	10	4	1,210	96	44	1,210	96	44	1,210	96	
Austria.....	1	222	8	222	8	222	8	1	222	8	8	1	222	8	8	1	841	17	17	841	17	17	841	17	
TOTALES.....	15	5,113	01	184	5,113	01	184	8	1,472	59	70	7	3,640	42	114	24	8,563	13	276	8,563	13	276	8,563	13	
<b>MANZANILLO.</b>																									
Estados Unidos.....	4	5,984	278	4	5,984	278	278	4	5,984	278	278	4	5,984	278	278	7	6,727	314	23	6,727	314	23	6,727	314	
Colombia.....	4	5,984	278	4	5,984	278	278	4	5,984	278	278	4	5,984	278	278	4	5,984	278	23	5,984	278	23	5,984	278	
Alemania.....	2	479	96	15	479	96	15	2	479	96	15	1	841	17	17	1	841	17	17	841	17	17	841	17	
TOTALES.....	10	12,397	96	584	12,397	96	584	10	12,397	96	584	10	12,397	96	584	12	13,552	609	40	13,552	609	40	13,552	609	
<b>TUXPAM.</b>																									
Estados Unidos.....	9	1,924	23	50	1,924	23	50	6	784	23	34	3	440	16	14	14	3,615	79	77	3,615	79	167	3,615	79	
Francia.....	1	287	21	12	287	21	12	1	287	21	12	4	1,210	96	44	4	1,210	96	44	1,210	96	44	1,210	96	
TOTALES.....	10	1,511	44	62	1,511	44	62	7	1,071	44	46	3	440	16	18	18	4,826	75	121	4,826	75	211	4,826	75	
<b>CAMPECHE.</b>																									
Francia.....	6	1,904	64	2	592	42	4	1,312	42	22	4	1,312	42	42	12	843	12	12	843	12	12	843	12	108	
Estados Unidos.....	3	427	30	3	427	30	30	3	427	30	30	3	427	30	30	7	1,572	59	7	1,572	59	7	1,572	59	
Inglaterra.....																									

SAN BLAS.

ENTRADA.

SALIDA.

Table for SAN BLAS showing trade statistics for ENTRADA and SALIDA, categorized by NACIONES (USA, UK, France) and ship types (TOTAL DE BUQUES, DE VAPOR, DE VELA, CON CARGA, EN LASTRE).

SALINA CRUZ.

Table for SALINA CRUZ showing trade statistics for ENTRADA and SALIDA, categorized by NACIONES (UK, USA) and ship types.

GUAYMAS.

Table for GUAYMAS showing trade statistics for ENTRADA and SALIDA, categorized by NACIONES (USA, Germany, France) and ship types.

PUERTO ANGEL.

Table for PUERTO ANGEL showing trade statistics for ENTRADA and SALIDA, categorized by NACIONES (Colombia) and ship types.

COATZACOALCOS.

Table for COATZACOALCOS showing trade statistics for ENTRADA and SALIDA, categorized by NACIONES (Spain, USA, France, Germany, UK) and ship types.

LA PAZ.

Table for LA PAZ showing trade statistics for ENTRADA and SALIDA, categorized by NACIONES (Germany, USA, UK) and ship types.

SOCONUSCO.

Table for SOCONUSCO showing trade statistics for ENTRADA and SALIDA, categorized by NACIONES (Colombia) and ship types.

MATAMOROS.

Table for MATAMOROS showing trade statistics for ENTRADA and SALIDA, categorized by NACIONES (USA) and ship types.

CABO DE SAN LUCAS.

Table for CABO DE SAN LUCAS showing trade statistics for ENTRADA and SALIDA, categorized by NACIONES (USA) and ship types.

ALVARADO.

Table for ALVARADO showing trade statistics for ENTRADA and SALIDA, categorized by NACIONES (Spain, USA) and ship types.

ALTATA.

Table for ALTATA showing trade statistics for ENTRADA and SALIDA, categorized by NACIONES (USA, France, UK) and ship types.

IGUAL NOTICIA POR NACIONES.

Summary table for IGUAL NOTICIA POR NACIONES showing trade statistics for various countries including USA, UK, France, Germany, Spain, etc.

RESUMEN.

Summary table for RESUMEN showing trade statistics for various ports including Veracruz, Mazatlan, Tampico, Acapulco, etc.

1 De esta Capitanía solo se han recibido datos correspondientes á los meses de Noviembre y Diciembre, no habiéndose recibido los de los meses anteriores, á consecuencia de la epidemia de la fiebre amarilla.—2 Esta Capitanía no ha remitido los datos correspondientes al mes de Octubre.—3 De este puerto no se recibieron los datos correspondientes á los meses de Agosto y Setiembre.—4 De esta Capitanía faltan los datos correspondientes al mes de Setiembre.



REPUBLICA MEXICANA.

MINISTERIO DE FOMENTO, COLONIZACION, INDUSTRIA Y COMERCIO.

DIRECCION GENERAL DE ESTADISTICA.

MOVIMIENTO MARITIMO DE ALTURA Y CABOTAJE.

Entrada y salida de embarcaciones en el primer semestre del año de 1884 segun los datos de las Capitanias de Puerto.

PUERTOS DEL GOLFO. ENTRADAS.

Table showing maritime movement for Gulf ports (Alvarado, Campeche, Coahuila, etc.) with columns for Vapour, National, Foreign, Cargo, and Masthead.

SALIDAS.

Table showing maritime movement for Gulf ports (Alvarado, Campeche, Coahuila, etc.) with columns for Vapour, National, Foreign, Cargo, and Masthead.

PUERTOS DEL PACIFICO. ENTRADAS.

Table showing maritime movement for Pacific ports (Acapulco, Agiabampo, Altila, etc.) with columns for Vapour, National, Foreign, Cargo, and Masthead.

SALIDAS.

Table showing maritime movement for Pacific ports (Acapulco, Agiabampo, Altila, etc.) with columns for Vapour, National, Foreign, Cargo, and Masthead.

RESUMEN. ENTRADAS.

Summary table for Entradas (Arrivals) with columns for Puertos del Golfo, Puertos del Pacifico, and Totales Generales.

SALIDAS.

Summary table for Salidas (Departures) with columns for Puertos del Golfo, Puertos del Pacifico, and Totales Generales.

MOVIMIENTO GENERAL.

Summary table for Movimiento General with columns for Entrada, Salidas, and Totales Generales.

REPUBLICA MEXICANA.

MINISTERIO DE FOMENTO, COLONIZACION, INDUSTRIA Y COMERCIO.

DIRECCION GENERAL DE ESTADISTICA.

MOVIMIENTO MARITIMO DE ALTURA Y CABOTAJE.

Entrada y salida de embarcaciones en el segundo semestre del año de 1884 segun los datos de las Capitanías de Puerto.

PUERTOS DEL GOLFO.  
ENTRADAS.

PUERTOS.	NUMERO TOTAL DE		DE VAPOR.		DE VELA.		NACIONALES.		EXTRANJEROS.		CON CARGA.		EN LASTRE.										
	Embarcaciones.	Toneladas que millan.	Embarcaciones.	Toneladas que millan.	Embarcaciones.	Toneladas que millan.	Tripulacion.	Toneladas que millan.	Embarcaciones.	Tripulacion.	Toneladas que millan.	Embarcaciones.	Tripulacion.	Toneladas que millan.									
Alvarado.....	84	12,668	24	10,067	60	2,601	47	334	80	11,265	38	699	46	1,403	72	11,752	696	11,752	696	12	916	54	84
Campeche.....	276	96,946	56	81,264	220	15,682	225	15,524	225	15,524	51	1,975	46	81,432	177	53,632	2,117	53,632	2,117	99	43,314	1,390	84
Coahuacalcos.....	61	14,221	79	5,293	35	8,928	27	5,682	33	5,682	1,492	1,492	51	8,589	26	4,345	41	4,345	41	37	9,876	354	38
Frontera.....	156	92,876	86	86,439	71	6,436	12	9,199	104	9,199	17	867	69	88,677	123	84,858	2,161	84,858	2,161	33	8,018	333	38
Isla del Carmen.....	249	33,134	74	9,058	202	24,075	90	1,281	162	10,747	28	1,207	46	22,387	152	11,872	1,165	11,872	1,165	97	21,262	870	34
Matamoros.....	3	257	1	225	2	32	8	257	3	257	24	24	2	241	2	241	20	241	20	1	16	4	4
Progreso.....	245	179,599	120	165,208	125	14,391	32	4,822	89	34,432	38	1,935	4	144,689	142	107,730	4,215	107,730	4,215	112	71,022	2,889	16
Tampico.....	55	24,674	51	20,837	31	4,336	63	2,981	24	2,981	95	264	31	22,155	60	22,857	886	22,857	886	6	2,269	82	43
Tuxpan.....	54	6,441	36	1,733	19	4,658	17	2,84	36	2,929	36	277	18	3,512	38	4,157	20	4,157	20	16	2,284	115	16
Veracruz.....	254	146,185	133	133,340	121	12,845	...	5,857	165	42,695	...	2,375	89	103,490	248	145,384	6,686	145,384	6,686	6	801	57	...
TOTALES.....	1,446	606,610	23	512,593	926	94,016	48	5,915	930	135,334	57	9,743	516	471,275	66	14,583	1,029	446,830	1,029	417	159,780	23	6,058

SALIDAS.

Alvarado.....	79	12,074	45	9,967	55	2,107	08	313	77	11,088	45	693	36	986	71	11,853	08	11,853	08	8	221	37	44
Campeche.....	257	94,973	63	81,340	200	13,633	...	1,332	269	14,329	48	1,392	48	80,644	207	54,484	2,264	54,484	2,264	50	40,489	1,077	96
Coahuacalcos.....	158	94,490	27	2,499	84	8,676	41	439	103	9,416	63	863	55	5,307	22	6,106	67	6,106	67	24	4,514	353	38
Frontera.....	236	30,412	64	1,941	189	21,446	86	1,206	162	10,547	51	1,290	74	85,073	118	91,106	07	91,106	07	92	3,384	321	20
Isla del Carmen.....	4	482	...	450	2	32	...	6	4	482	...	38	...	19,865	144	23,888	59	23,888	59	92	6,524	05	722
Matamoros.....	245	179,599	120	165,208	125	14,391	32	4,822	89	34,432	38	1,935	4	144,689	142	107,730	4,215	107,730	4,215	112	71,022	2,889	16
Progreso.....	55	24,674	51	20,837	31	4,336	63	2,981	24	2,981	95	264	31	22,155	60	22,857	886	22,857	886	6	2,269	82	43
Tampico.....	53	6,424	34	1,805	19	4,619	84	258	36	3,136	68	282	15	3,286	46	4,819	84	4,819	84	25	1,605	121	...
Tuxpan.....	260	146,669	137	134,210	123	12,459	...	904	162	44,406	...	2,515	88	102,263	235	136,495	6,344	136,495	6,344	25	10,174	373	...
Veracruz.....	1,393	600,417	34	514,045	866	86,372	12	5,547	907	136,132	08	9,773	486	464,285	26	14,439	1,036	459,009	1,036	357	141,407	69	6,011

PUERTOS DEL PACIFICO.

ENTRADAS.

Acapulco.....	41	47,144	33	44,028	14	3,116	33	134	10	317	33	51	31	46,827	38	44,789	33	44,789	33	1,880	2,355	78	118	
Agua Prieta.....	56	7,367	47	5,140	34	2,227	47	180	52	6,136	...	605	4	1,231	55	7,322	47	7,322	47	643	45	5	...	
Bahia de la Magdalena.....	38	6,391	...	8,676	26	790	...	97	17	267	...	53	21	9,209	34	8,789	...	8,789	...	459	677	47	...	
Cabo de San Lucas.....	11	6,391	...	6,093	2	298	...	38	1	6	...	2	10	6,385	10	6,099	...	6,099	...	326	292	36	...	
Guaymas.....	93	21,081	...	17,153	71	3,928	...	348	75	6,009	...	601	18	14,472	81	17,571	...	17,571	...	1,007	3,510	512	...	
La Paz.....	31	23,134	...	20,812	14	2,322	...	106	15	3,492	...	245	16	19,642	25	22,111	...	22,111	...	1,083	1,023	45	...	
Manzanillo.....	181	75,006	...	65,911	126	9,095	...	654	130	8,843	...	953	51	66,163	175	62,107	...	62,107	...	3,136	12,899	988	...	
Puerto Angel.....	13	16,320	...	16,308	1	12	...	7	1	12	...	7	13	16,308	13	16,320	...	16,320	...	739	1,312	64	...	
Salina Cruz.....	13	16,532	...	16,214	1	338	...	10	10	12	...	12	13	16,532	12	15,240	...	15,240	...	1,437	8,459	661	...	
San Blas.....	74	35,461	...	32,553	49	2,928	...	249	54	6,921	...	565	16	28,540	58	27,002	...	27,002	...	1,437	1,755	205	...	
Soconusco.....	56	8,753	57	8,124	44	629	57	214	10	69	57	39	46	8,684	28	6,997	79	6,997	79	431	78	205	...	
Todos Santos.....	607	266,676	37	240,992	382	25,684	37	2,037	365	32,662	90	3,121	242	234,013	47	11,375	529	234,348	59	11,815	78	32,327	78	2,681

SALIDAS.

Acapulco.....	44	46,071	...	45,157	14	914	...	78	14	536	...	63	30	45,535	31	32,780	...	32,780	...	1,535	13,341	501	...	
Agua Prieta.....	59	7,308	47	5,016	39	2,792	47	220	54	6,123	...	603	5	1,685	57	7,458	...	7,458	...	637	350	22	...	
Bahia de la Magdalena.....	35	9,447	...	8,676	23	771	...	93	14	236	...	48	21	9,211	14	8,189	...	8,189	...	390	1,258	113	...	
Cabo de San Lucas.....	11	6,391	...	6,093	2	298	...	38	1	6	...	2	10	6,385	10	6,099	...	6,099	...	326	292	36	...	
Guaymas.....	84	20,490	...	17,153	62	3,337	...	316	67	6,481	...	583	17	14,009	56	16,887	...	16,887	...	919	3,653	571	...	
La Paz.....	30	23,418	...	20,812	13	2,606	...	104	13	3,414	...	235	17	20,004	29	22,937	...	22,937	...	1,113	481	13	...	
Manzanillo.....	179	74,905	...	66,624	120	8,281	...	629	130	10,075	...	1,515	49	64,830	162	57,661	...	57,661	...	3,033	17,244	1,127	...	
Puerto Angel.....	13	16,320	...	16,308	1	12	...	7	1	12	...	7	12	16,308	12	16,308	...	16,308	...	732	12	12	...	
Salina Cruz.....	13	16,646	...	16,308	1	338	...	10	10	12	...	12	13	16,646	11	14,022	...	14,022	...	610	8,600	642	...	
San Blas.....	69	33,609	...	31,322	45	2,287	...	223	53	6,896	...	567	16	26,713	66	25,009	...	25,009	...	1,408	1,755	205	...	
Soconusco.....	55	8,751	05	8,124	43	627	05	212	9	61	20	35	46	8,689	14	197	67	197	67	70	8,553	38	564	
Todos Santos.....	592	263,856	52	241,593	363	22,263	52	1,930	356	33,840	20	3,658	236	230,016	32	10,844	462	207,447	67	10,778	130	56,408	85	3,724

RESUMEN.

ENTRADAS.

Puertos del Golfo.....	1,446	606,610	23	512,593	926	94,016	48	5,915	930	135,334	57	9,743	516	471,275	66	14,583	1,029	446,830	1,029	417	159,780	23	6,058	
Puertos del Pacifico.....	607	266,676	37	240,992	382	25,684	37	2,037	365	32,662	90	3,121	242	234,013	47	11,375	529	234,348	59	11,815	78	32,327	78	2,681
TOTALES GENERALES.....	2,053	873,286	60	753,585	1,308	119,700	85	7,952	1,295	167,997	47	12,864	758	705,289	13	26,958	1,558	681,178	59	30,388	495	192,108	01	8,739

SALIDAS.

Puertos del Golfo.....	1,393	600,417	34	514,045	866	86,372	12
------------------------	-------	---------	----	---------	-----	--------	----

REPUBLICA MEXICANA.

MINISTERIO DE FOMENTO, COLONIZACION, INDUSTRIA Y COMERCIO.

DIRECCION GENERAL DE ESTADISTICA.

MOVIMIENTO MARITIMO DE ALTURA Y CABOTAJE.

Entrada y salida de embarcaciones en el año de 1884 segun los datos de las Capitanias de Puerto.

PUERTOS DEL GOLFO.  
ENTRADAS.

PUERTOS.	NUMERO TOTAL DE			DE VAPOR.			DE VELA.			NACIONALES.			EXTRANJEROS.			CON CARGA.			EN LASTRE.		
	Embarcaciones.	Toneladas que miden.	Tripulacion.	Embarcaciones.	Toneladas que miden.	Tripulacion.	Embarcaciones.	Toneladas que miden.	Tripulacion.	Embarcaciones.	Toneladas que miden.	Tripulacion.	Embarcaciones.	Toneladas que miden.	Tripulacion.	Embarcaciones.	Toneladas que miden.	Tripulacion.	Embarcaciones.	Toneladas que miden.	Tripulacion.
Alvarado.....	168	93,285	94	1,444	16,978	48	739	46	705	1343	11	138	20,401	42	1,273	2,884	35	2,884	52	171	
Campeche.....	567	197,964	...	7,138	164,401	...	4,576	...	2,962	2,759	...	372	112,889	...	4,436	85,075	195	85,075	...	2,702	
Coahuacalcos.....	124	27,146	98	1,403	9,372	75	796	23	607	870	57	54	8,466	54	701	18,680	70	18,680	44	702	
Frontera.....	359	190,603	23	5,445	165,114	34	4,183	187	25,488	89	1,262	140	160,761	33	4,402	29,841	103	29,841	90	1,043	
Isla del Carmen.....	466	60,579	86	3,775	16,626	...	1,381	...	2,394	86	43,953	148	38,810	83	2,931	37,543	167	37,543	83	1,544	
Matamoros.....	14	6,436	11	468	11	11	456	...	12	48	...	5	1,403	79	88	3,294	9	3,294	32	380	
Progreso.....	542	395,104	...	13,582	289,046	...	1,091	...	2,491	46,058	...	357	205,271	...	8,129	129,883	254	129,883	...	5,453	
Tampico.....	125	63,272	68	2,460	60	18	2,015	...	50	9,842	...	86	59,539	...	2,314	3,732	115	3,732	80	146	
Tuxtlam.....	116	91,773	69	1,331	11,725	67	792	...	539	10,048	...	46	15,417	76	1,085	6,355	32	6,355	93	246	
Veracruz.....	550	316,530	...	14,323	280,773	...	12,365	...	1,958	35,757	...	224	314,950	...	14,224	1,580	13	1,580	...	99	
TOTALES.....	3,031	1,242,696	49	51,369	1,013,855	53	38,394	1,961	228,840	96	12,975	1,226	1,002,334	94	33,358	2,143	888	320,820	94	12,486	

SALIDAS.

Alvarado.....	165	21,748	39	1,405	16,134	82	704	07	701	1,325	11	147	21,108	34	1,314	640	18	640	05	91
Campeche.....	582	195,420	...	7,046	9,263	...	4,578	...	2,468	2,583	162	431	111,407	...	4,638	84,013	121	84,013	...	2,408
Coahuacalcos.....	120	26,482	60	1,350	16,196	...	787	...	563	57	8,252	11	742	49	673	7,818	52	7,818	...	677
Frontera.....	343	192,439	67	5,343	167,643	89	4,147	...	1,196	2,04	18,522	40	1,873	69	4,461	18,664	73	18,664	...	588
Isla del Carmen.....	461	58,815	63	3,735	16,657	62	1,387	...	2,348	824	22,273	67	2,495	137	3,470	5,870	69	5,870	...	1,287
Matamoros.....	16	6,682	61	485	11	11	472	...	13	69	50	62	1,240	15	4,448	11,126	48	11,126	...	440
Progreso.....	521	639,284	...	13,598	214	293,489	...	11,297	307	45,795	...	355	213,870	...	8,885	15,414	215	15,414	...	750
Tampico.....	129	64,327	70	2,520	64	18	2,063	...	53	10,405	...	87	56,542	91	1,770	3,784	42	3,784	...	197
Tuxtlam.....	116	21,469	87	1,317	11,763	48	799	...	518	7,706	...	43	18,169	32	1,120	6,355	17	6,355	...	146
Veracruz.....	583	322,976	...	14,471	280,426	...	12,293	...	302	42,950	...	237	247,738	...	13,430	32,882	95	32,882	...	1,041
TOTALES.....	3,006	1,249,646	47	51,270	1,020,135	65	38,527	1,925	229,511	42	12,743	1,246	1,006,489	47	33,438	2,191	815	290,713	03	12,692

PUERTOS DEL PACIFICO.  
ENTRADAS.

Acapulco.....	95	104,466	33	4,548	100,042	...	4,305	...	243	243	732	33	108,734	...	4,413	99,975	90	99,975	...	211	
Aguaytlan.....	63	2,661	...	355	16,196	...	39	...	316	316	2,661	...	4,369	...	338	2,593	61	2,593	...	17	
Altata.....	136	22,251	37	1,899	16,800	...	1,523	...	263	263	698	...	18,850	...	1,746	22,085	131	22,085	...	25	
Bahia de la Magdalena.....	100	14,712	...	858	14,217	...	756	...	102	102	2,030	...	14,509	...	1,004	17,965	87	17,965	...	84	
Cabo de San Lucas.....	417	20,455	52	1,302	21	21	805	...	497	96	8,320	...	12,135	...	785	14,392	90	14,392	...	73	
Guaymas.....	223	49,595	...	3,310	40,911	...	2,548	...	762	186	20,903	...	28,692	...	1,013	39,822	27	39,822	...	289	
La Paz.....	48	48,881	...	2,370	44,284	...	2,174	...	196	30	9,205	...	36	36,684	...	2,423	30	2,423	...	887	
Manzanillo.....	418	148,517	...	3,296	130,183	...	6,871	...	1,425	312	25,934	...	106	122,583	...	7,158	131	122,583	...	1,138	
Puerto Angel.....	30	27,898	...	1,399	27,814	...	1,347	...	53	84	84	...	22	27,814	...	1,399	25	27,814	...	206	
San Blas.....	30	31,756	...	1,528	30,390	...	1,475	...	52	2	114	...	28	31,642	...	1,516	25	31,642	...	968	
San Blas.....	206	69,470	...	4,174	61,462	...	3,470	...	704	164	21,298	...	48	48,172	...	3,202	70	48,172	...	347	
Soconusco.....	9	9,448	...	474	9,420	...	468	...	6	1	93	...	2	9,420	...	3,206	9	9,420	...	...	
Todos Santos.....	114	17,608	85	1,300	16,248	...	842	...	468	12	93	...	102	17,515	...	1,254	63	15,422	...	...	
TOTALES.....	1,649	587,268	07	32,901	521,300	...	27,458	1,068	63,968	07	5,443	554	479,112	53	22,818	1,895	532,882	23	28,367	254	4,334

SALIDAS.

Acapulco.....	97	101,135	...	4,509	98,894	...	4,313	...	196	30	932	...	100,203	...	4,362	84,071	76	84,071	...	641	
Aguaytlan.....	63	2,664	...	373	17,154	...	27	...	346	63	2,664	...	4,594	...	338	1,455	53	1,455	...	142	
Altata.....	135	28,895	...	1,869	16,800	...	1,453	...	416	120	13,301	...	18,895	...	1,746	22,234	30	22,234	...	123	
Bahia de la Magdalena.....	98	19,600	...	1,088	13,940	...	886	...	252	51	705	...	13,832	...	756	17,125	9	17,125	...	251	
Cabo de San Lucas.....	40	14,031	...	826	13,112	...	720	...	106	19	189	...	11,634	...	512	15,603	30	15,603	...	76	
Guaymas.....	120	20,042	...	1,312	38,005	...	2,309	...	698	173	8,408	...	26,588	...	1,403	35,829	26	35,829	...	337	
La Paz.....	208	46,914	...	3,007	44,284	...	2,173	...	154	29	8,994	...	39,998	...	1,897	47,828	86	47,828	...	1,110	
Manzanillo.....	65	48,992	...	2,367	132,014	...	6,911	...	1,497	312	26,999	...	124,568	...	1,763	131,997	4	131,997	...	36	
Mazatlan.....	421	151,567	...	8,408	140	140	3,475	...	54	8	84	...	27,814	...	1,347	17,101	49	17,101	...	1,307	
Puerto Angel.....	30	27,898	...	1,401	27,814	...	1,347	...	43	2	172	...	31,398	...	1,306	28,898	8	28,898	...	132	
Salina Cruz.....	29	31,570	...	1,518	60,250	...	3,441	...	724	161	21,167	...	48,396	...	3,332	57,724	27	57,724	...	54	
San Blas.....	203	70,123	...	4,165	8,377	...	449	...	6	1	28	...	8,377	...	449	8,405	8	8,405	...	132	
Soconusco.....	8	8,405	...	455	16,248	...	842	...	456	11	84	...	17,594	...	127	17,239	87	17,239	...	893	
Todos Santos.....	114	17,618	90	1,298	16,248	...	842	...	456	11	84	...	17,594	...	127	17,239	87	17,239	...	1,171	
TOTALES.....	1,631	584,457	19	32,596	517,499	...	27,093	1,059	66,958	19	5,503	84	474,393	35	22,088	1,198	492,930	...	26,383	433	6,213

RESUMEN.  
ENTRADAS.

Puertos del Golfo.....	3,031	1,242,696	49	51,369	1,013,855	53	38,394	1,961	228,840	96	12,975	1,226	1,002,334	94	33,358	2,143	888	320,820	94	12,486	
Puertos del Pacifico.....	1,649	587,268	07	32,901	521,300	...	27,458	1,068	63,968	07	5,443	555	479,112	53	22,818	1,895	532,882	23	28,367	254	4,334
TOTALES GENERALES.....	4,680	1,829,964	56	84,270	1,535,155	53	65,852	3,029	294,809	03	18,418	1,781	1,481,447	47	56,176	3,538	1,454,757	78	67,450	1,142	16,820

SALIDAS.

Puertos del Golfo.....	3,006	1,249,646	47	51,270	1,020,135	65	38,527	1,925	229,511	42	12,743	1,246
------------------------	-------	-----------	----	--------	-----------	----	--------	-------	---------	----	--------	-------

MINISTERIO DE FOMENTO, COLONIZACION, INDUSTRIA Y COMERCIO.

DIRECCION GENERAL DE ESTADISTICA.

MOVIMIENTO MARITIMO DE ALTURA Y CABOTAJE.

Entrada y salida de embarcaciones en el primer semestre del año de 1885 segun los datos de las Capitanías de Puerto.

PUERTOS DEL GOLFO.  
ENTRADAS.

PUERTOS.	NUMERO TOTAL DE			DE VAPOR.			DE VELA.			NACIONALES.			EXTRANJEROS.			CON CARGA.			EN LASTRE.			
	Embarcaciones.	Toneladas que entran.	Tripulacion.	Embarcaciones.	Toneladas que entran.	Tripulacion.	Embarcaciones.	Toneladas que entran.	Tripulacion.	Embarcaciones.	Toneladas que entran.	Tripulacion.	Embarcaciones.	Toneladas que entran.	Tripulacion.	Embarcaciones.	Toneladas que entran.	Tripulacion.	Embarcaciones.	Toneladas que entran.	Tripulacion.	
Alvarado.....	84	11,844	764	19	8,645	334	65	3,199	480	10,473	712	7	1,371	52	682	13	10,310	71	1,534	82	1,092	
Campêche.....	258	76,294	2,667	44	61,887	1,469	214	14,407	1,198	10,295	1,514	7	65,999	151	4,886	164	40,886	164	35,408	240	1,092	
Coahuacoicos.....	49	10,261	638	21	4,633	90	28	5,627	218	4,975	381	18	5,286	12	298	23	3,816	26	6,445	51	240	
Frontera.....	171	92,409	2,482	83	78,135	1,927	88	14,274	66	9,068	851	71	83,841	64	1,940	54	69,646	117	22,763	87	542	
Isla del Carmen.....	242	26,533	1,811	36	6,313	92	206	20,219	67	9,924	1,214	66	16,608	60	1,192	81	12,662	161	13,871	51	619	
Matamoros.....	12	9,366	16	8	9,200	522	4	166	14	9,200	1,222	4	166	16	380	7	5,790	5	3,616	16	206	
Progreso.....	249	198,372	7,158	115	187,326	6,284	134	31,756	84	31,756	1,759	165	166,016	16	4,340	121	120,251	121	78,121	16	2,818	
Tampico.....	64	57,614	2,146	43	53,917	28	2,001	16,139	145	16,139	889	42	41,474	63	2,059	58	55,356	39	2,257	62	87	
Tuxpam.....	70	36,689	1,761	25	33,281	632	39	19,098	281	19,098	70	1,093	17,590	63	1,436	55	29,633	92	7,055	41	325	
Veracruz.....	249	168,261	7,088	132	156,647	6,327	117	11,614	761	46,335	2,593	94	121,926	4,495	6,956	246	167,329	246	492	41	132	
TOTALES.....	1,448	687,645	26,951	526	599,987	21,260	922	87,658	5,691	167,265	80	11,167	549	520,379	78	15,784	424	515,641	1,024	172,004	58	6,148

PUERTOS DEL PACIFICO.  
ENTRADAS.

Alvarado.....	86	12,207	688	19	8,645	334	67	3,562	354	10,442	628	8	1,765	60	655	4	12,090	82	117	33	33	
Campêche.....	259	77,377	2,753	44	63,001	1,571	215	14,376	1,182	11,682	1,253	49	65,635	150	484	58	44,487	201	32,890	64	910	
Coahuacoicos.....	62	14,037	685	23	4,852	39	39	9,185	14	5,373	78	30	8,663	64	470	18	11,508	78	2,528	13	215	
Frontera.....	161	91,811	2,418	85	78,904	1,943	76	12,906	35	8,565	96	71	83,245	22	1,631	133	89,324	99	2,487	99	219	
Isla del Carmen.....	243	25,602	1,735	35	5,885	86	208	19,716	179	9,557	62	64	16,044	39	560	142	20,335	95	5,266	66	777	
Matamoros.....	12	9,366	16	8	9,200	522	4	166	14	9,200	1,222	4	166	16	380	7	5,790	5	3,616	16	206	
Progreso.....	289	201,866	7,207	116	191,227	6,377	123	10,639	830	31,420	1,712	166	170,446	16	5,495	128	123,798	111	78,068	16	460	
Tampico.....	69	38,335	2,202	48	53,916	88	2,023	16,204	179	16,204	903	44	42,131	65	1,299	47	48,487	37	9,848	29	546	
Tuxpam.....	72	36,287	1,777	25	32,681	632	47	3,606	27	18,454	44	1,100	17,882	83	677	52	20,124	19	16,163	8	817	
Veracruz.....	247	166,078	6,984	131	195,318	6,215	116	10,760	769	43,009	2,351	95	123,069	4,633	6,772	227	160,739	227	5,339	41	212	
TOTALES.....	1,450	692,967	26,985	529	603,631	21,406	921	89,335	90	163,908	81	10,849	564	520,058	89	16,136	1,019	532,184	1,019	100,783	13	7,064

SALIDAS.

Acapulco.....	60	63,127	3,153	36	55,489	2,818	24	7,638	335	339	63	47	62,788	3,090	2,306	12	55,064	48	8,063	847	514
Altata.....	58	4,326	442	8	1,736	392	30	2,590	150	2,817	498	5	1,809	30	484	8	2,554	50	1,772	58	58
Bahia de la Magdalena.....	45	5,861	408	8	5,416	286	37	445	122	293	106	11	5,908	302	395	3	3,767	42	94	13	13
Cabo de San Lucas.....	113	21,203	1,370	27	16,782	432	86	4,421	48	8,149	42	25	19,106	888	1,075	18	6,890	390	4,365	90	295
Guaymas.....	124	27,251	1,582	31	23,378	1,177	98	3,425	435	2,754	406	35	26,885	1,206	1,572	25	26,467	9	336	40	84
La Paz.....	37	27,551	1,612	23	25,735	1,477	14	1,816	97	10,666	66	27	26,885	3,282	1,266	20	75,838	5	2,907	207	207
Manzanillo.....	236	78,745	4,247	77	69,561	3,472	159	9,184	775	6,586	965	68	12,597	679	718	11	13,797	21	460	19	19
Mazatlan.....	17	13,797	574	9	11,010	555	2	460	19	200	385	11	11,470	574	9	11,010	34,089	86	4,449	367	367
Puerto Angel.....	11	11,470	574	9	11,010	555	2	460	19	200	385	11	11,470	574	9	11,010	34,089	86	4,449	367	367
Salina Cruz.....	119	38,588	2,248	35	33,194	1,816	84	5,344	432	2,044	385	42	36,499	1,863	1,881	26	8,518	26	563	56	128
Soconusco.....	52	9,082	611	14	8,396	440	38	686	171	2,082	4	52	3,082	611	483	20	11,524	10	618	128	128
Todos Santos.....	10	11,524	618	10	11,524	618	10	11,524	10	11,524	618	10	11,524	618	618	10	11,524	10	618	128	128
Tonalá.....	913	320,341	17,931	321	283,939	14,879	592	36,402	4	3,052	3,052	358	302,680	14,879	15,783	140	294,476	773	25,864	56	2,148
TOTALES.....	913	320,341	17,931	321	283,939	14,879	592	36,402	4	3,052	3,052	358	302,680	14,879	15,783	140	294,476	773	25,864	56	2,148

RESUMEN.  
ENTRADAS.

Puertos del Golfo.....	1,448	687,645	26,951	526	599,987	21,260	922	87,658	5,691	167,265	80	11,167	549	520,379	78	15,784	1,024	515,641	1,024	172,004	58	6,148
Puertos del Pacifico.....	913	320,341	17,931	321	283,939	14,879	592	36,402	4	3,052	3,052	358	302,680	14,879	15,783	140	294,476	773	25,864	56	2,148	
TOTALES GENERALES.....	2,361	1,007,986	44,882	847	883,926	36,139	1,514	124,060	61	8,743	1,454	907	823,059	82	30,663	1,797	810,117	48	36,591	14	8,291	

SALIDAS.

Puertos del Golfo.....	1,450	692,967	26,985	529	603,631	21,406	921	89,335	90	163,908	81	10,849	564	520,058	89	16,136	1,019	532,184	1,019	100,783	13	7,064
Puertos del Pacifico.....	900	317,347	17,285	315	279,326	14,100	585	38,021	66	3,185	2,986	355	299,526	66	14,299	693	281,055	45	14,803	21	2,482	
TOTALES GENERALES.....	2,350	1,010,315	44,270	844	882,957	35,539	1,514	124,060	61	8,743	1,454	907	823,059	82	30,663	1,712	813,240	92	34,724	34	9,546	

MOVIMIENTO GENERAL.

Entradas.....	2,361	1,007,986	44,270	844	882,957	35,539	1,514	124,060	61	8,743	1,454	907	823,059	82	30,663	1,797	810,117	48	36,591	14	8,291	
Salidas.....	2,350	1,010,315	44,270	844	882,957	35,539	1,514	124,060	61	8,743	1,454	907	823,059	82	30,663	1,712	813,240	92	34,724	34	9,546	
TOTALES GENERALES.....	4,711	2,018,301	88,540	1,688	1,766,883	71,075	3,028	251,418	122	17,486	2,908	1,814	1,646	162,663	162	31,143	2,221	1,623,357	50	71,315	48	17,837

Nora.—La Capitanía de Puerto de Soconusco, no remitió datos en el presente semestre.



REPUBLICA MEXICANA.

MINISTERIO DE FOMENTO, COLONIZACION, INDUSTRIA Y COMERCIO.

DIRECCION GENERAL DE ESTADISTICA.

MOVIMIENTO MARITIMO DE ALTURA Y CABOTAJE.

Entrada y salida de embarcaciones en el segundo semestre del año de 1885 segun los datos de las Capitanías de Puerto.

PUERTOS DEL GOLFO.

ENTRADAS.

Table with columns: PUERTOS, NUMERO TOTAL DE (Embarcaciones, Tripulacion, Toneladas), DE VELA (Embarcaciones, Tripulacion, Toneladas), NACIONALES (Embarcaciones, Tripulacion, Toneladas), EXTRANJEROS (Embarcaciones, Tripulacion, Toneladas), CON CARGA (Embarcaciones, Tripulacion, Toneladas), EN LASTRE (Embarcaciones, Tripulacion, Toneladas).

SALIDAS.

Table with columns: PUERTOS, NUMERO TOTAL DE (Embarcaciones, Tripulacion, Toneladas), DE VELA (Embarcaciones, Tripulacion, Toneladas), NACIONALES (Embarcaciones, Tripulacion, Toneladas), EXTRANJEROS (Embarcaciones, Tripulacion, Toneladas), CON CARGA (Embarcaciones, Tripulacion, Toneladas), EN LASTRE (Embarcaciones, Tripulacion, Toneladas).

PUERTOS DEL PACIFICO.

ENTRADAS.

Table with columns: PUERTOS, NUMERO TOTAL DE (Embarcaciones, Tripulacion, Toneladas), DE VELA (Embarcaciones, Tripulacion, Toneladas), NACIONALES (Embarcaciones, Tripulacion, Toneladas), EXTRANJEROS (Embarcaciones, Tripulacion, Toneladas), CON CARGA (Embarcaciones, Tripulacion, Toneladas), EN LASTRE (Embarcaciones, Tripulacion, Toneladas).

SALIDAS.

Table with columns: PUERTOS, NUMERO TOTAL DE (Embarcaciones, Tripulacion, Toneladas), DE VELA (Embarcaciones, Tripulacion, Toneladas), NACIONALES (Embarcaciones, Tripulacion, Toneladas), EXTRANJEROS (Embarcaciones, Tripulacion, Toneladas), CON CARGA (Embarcaciones, Tripulacion, Toneladas), EN LASTRE (Embarcaciones, Tripulacion, Toneladas).

RESUMEN.

ENTRADAS.

Summary table for Entradas with columns: Puertos del Golfo, Puertos del Pacifico, and Totales Generales.

SALIDAS.

Summary table for Salidas with columns: Puertos del Golfo, Puertos del Pacifico, and Totales Generales.

MOVIMIENTO GENERAL.

Summary table for Movimiento General with columns: Entradas, Salidas, and Totales Generales.

Nota.—La Capitanía de Puerto de Soconusco, no remitió datos en este semestre.



MINISTERIO DE FOMENTO, COLONIZACION, INDUSTRIA Y COMERCIO.

DIRECCION GENERAL DE ESTADISTICA.

MOVIMIENTO MARITIMO DE ALTURA Y CABOTAJE.

Entrada y salida de embarcaciones en el año de 1885 segun los datos de las Capitanías de Puerto.

PUERTOS DEL GOLFO.

ENTRADAS.

Table with columns: PUERTOS, NUMERO TOTAL DE, DE VAPOR, NAIONALES, EXTRANEROS, CON CARGA, EN LASTRE. Rows include Alvarado, Campeche, Coahuila, Frontera, Isla del Carmen, Matamoros, Progreso, Tampico, Tuxpam, Veracruz, and TOTALES.

SALIDAS.

Table with columns: PUERTOS, NUMERO TOTAL DE, DE VAPOR, NAIONALES, EXTRANEROS, CON CARGA, EN LASTRE. Rows include Alvarado, Campeche, Coahuila, Frontera, Isla del Carmen, Matamoros, Progreso, Tampico, Tuxpam, Veracruz, and TOTALES.

PUERTOS DEL PACIFICO.

ENTRADAS.

Table with columns: PUERTOS, NUMERO TOTAL DE, DE VAPOR, NAIONALES, EXTRANEROS, CON CARGA, EN LASTRE. Rows include Acapulco, Allata, Bahía de la Magdalena, Cabo de San Lucas, Guaymas, La Paz, Manzanillo, Mazatlan, Puerto Angel, Salina Cruz, San Blas, Todos Santos, Tonala, and TOTALES.

SALIDAS.

Table with columns: PUERTOS, NUMERO TOTAL DE, DE VAPOR, NAIONALES, EXTRANEROS, CON CARGA, EN LASTRE. Rows include Acapulco, Allata, Bahía de la Magdalena, Cabo de San Lucas, Guaymas, La Paz, Manzanillo, Mazatlan, Puerto Angel, Salina Cruz, San Blas, Todos Santos, Tonala, and TOTALES.

RESUMEN.

ENTRADAS.

Table with columns: PUERTOS, NUMERO TOTAL DE, DE VAPOR, NAIONALES, EXTRANEROS, CON CARGA, EN LASTRE. Rows include Puertos del Golfo, Puertos del Pacifico, and TOTALES GENERALES.

SALIDAS.

Table with columns: PUERTOS, NUMERO TOTAL DE, DE VAPOR, NAIONALES, EXTRANEROS, CON CARGA, EN LASTRE. Rows include Puertos del Golfo, Puertos del Pacifico, and TOTALES GENERALES.

MOVIMIENTO GENERAL.

Table with columns: ENTRADAS, SALIDAS, TOTALES GENERALES. Rows include Entradas, Salidas, and TOTALES GENERALES.

Nota.—La Capitanía de Puerto de Soconusco no remitió datos en el presente año.

MINISTERIO DE FOMENTO, COLONIZACION, INDUSTRIA Y COMERCIO.

DIRECCION GENERAL DE ESTADISTICA.

MOVIMIENTO MARITIMO DE ALTURA Y CABOTAJE.

Entrada y salida de embarcaciones en el primer semestre del año de 1886 segun los datos de las Capitanias de Puerto.

PUERTOS DEL GOLFO. ENTRADAS.

Table with columns: PUERTOS, NUMERO TOTAL DE (Embarcaciones, Toneladas, Tripulantes), DE VAPOR, DE VELA, NACIONALES, EXTRANJEROS, CON CARGA, EN LASTRE.

SALIDAS.

Table with columns: PUERTOS, NUMERO TOTAL DE (Embarcaciones, Toneladas, Tripulantes), DE VAPOR, DE VELA, NACIONALES, EXTRANJEROS, CON CARGA, EN LASTRE.

PUERTOS DEL PACIFICO.

ENTRADAS.

Table with columns: PUERTOS, NUMERO TOTAL DE (Embarcaciones, Toneladas, Tripulantes), DE VAPOR, DE VELA, NACIONALES, EXTRANJEROS, CON CARGA, EN LASTRE.

SALIDAS.

Table with columns: PUERTOS, NUMERO TOTAL DE (Embarcaciones, Toneladas, Tripulantes), DE VAPOR, DE VELA, NACIONALES, EXTRANJEROS, CON CARGA, EN LASTRE.

RESUMEN.

ENTRADAS.

Summary table for Entradas with columns: Puertos del Golfo, Puertos del Pacifico, Totales Generales.

SALIDAS.

Summary table for Salidas with columns: Puertos del Golfo, Puertos del Pacifico, Totales Generales.

MOVIMIENTO GENERAL.

Summary table for Movimiento General with columns: Entradas, Salidas, Totales Generales.

MINISTERIO DE FOMENTO, COLONIZACION, INDUSTRIA Y COMERCIO.

DIRECCION GENERAL DE ESTADISTICA.

MOVIMIENTO MARITIMO DE ALTURA Y CABOTAJE.

Entrada y salida de embarcaciones en el segundo semestre del año de 1886 segun los datos de las Capitanías de Puerto.

PUERTOS DEL GOLFO.  
ENTRADAS.

PUERTOS.	NUMERO TOTAL DE			DE VAPOR.			NACIONALES.			EXTRANJEROS.			CON CARGA.			EN LASTRE.			
	Embarcaciones.	Toneladas que millon.	Tripulacion.	Embarcaciones.	Toneladas que millon.	Tripulacion.	Embarcaciones.	Toneladas que millon.	Tripulacion.	Embarcaciones.	Toneladas que millon.	Tripulacion.	Embarcaciones.	Toneladas que millon.	Tripulacion.	Embarcaciones.	Toneladas que millon.	Tripulacion.	
Alvarado.....	74	10,762	520	19	8,645	230	55	2,117	10,070	498	3	692	22	50	9,190	408	1,572	112	
Campeche.....	261	51,490	2,455	49	40,598	1,376	212	10,897	13,044	1,518	26	38,446	437	164	36,227	1,766	15,263	689	
Coatzacoalcos.....	49	6,485	422	20	2,172	431	29	4,313	2,983	85	13	3,502	22	19	1,745	188	4,740	234	
Frontera.....	143	45,022	1,654	69	39,358	1,321	74	5,663	9,263	333	29	35,758	20	117	40,384	1,461	4,638	193	
Isla del Carmen.....	275	28,866	2,003	40	6,457	1,368	235	22,409	9,596	1,845	70	19,270	658	204	12,909	1,422	15,957	681	
Matamoros.....	6	416	61	1	293	34	5	193	297	48	3	119	45	2	260	40	156	21	
Progreso.....	251	184,219	7,794	133	172,495	7,002	118	11,724	8,759	921	139	175,400	6,873	168	118,141	4,810	66,078	2,984	
Tampico.....	50	45,292	88	28	41,798	30	42	3,494	1,986	94	38	44,295	94	41	42,877	27	2,415	69	
Tuxpam.....	55	22,981	874	12	17,913	617	33	5,068	1,388	90	22	21,592	28	39	19,306	48	3,674	117	
Veracruz.....	274	149,389	6,347	120	134,261	5,463	154	15,128	19,449	1,364	101	129,940	4,983	271	147,729	6,242	1,660	105	
TOTALES.....	1,438	544,924	17,23,446	491	463,916	18,18,139	947	81,008	75,848	8	7,240	444	489,076	16,206	1,075	428,769	11,18,341	363	5,105

SALIDAS.

Alvarado.....	72	10,757	514	19	8,645	291	53	2,112	10,072	496	2	685	18	70	10,687	506	70	8	
Campeche.....	257	50,989	2,448	48	40,256	1,370	209	10,733	13,048	1,491	26	37,941	357	202	44,322	2,111	6,667	337	
Coatzacoalcos.....	37	4,047	332	19	2,115	431	18	1,931	2,691	86	5	1,396	16	40	3,873	174	17	47	
Frontera.....	135	45,489	1,528	66	40,092	1,295	69	5,396	9,424	19	324	36,064	92	125	44,663	1,441	10	825	
Isla del Carmen.....	256	25,302	2,917	45	6,746	1,385	211	18,556	10,112	1,885	56	15,130	582	150	23,056	1,389	106	528	
Matamoros.....	5	390	57	1	223	34	4	167	297	48	3	93	9	3	297	87	92	14	
Progreso.....	247	185,598	7,777	133	173,606	7,004	114	11,992	9,266	906	139	176,332	6,871	151	103,070	4,136	82,528	3,641	
Tampico.....	49	43,114	21	26	39,847	22	23	3,266	92	87	37	42,159	29	46	42,873	61	240	19	
Tuxpam.....	51	22,067	838	12	18,013	618	39	4,054	1,408	154	20	20,698	37	46	21,957	13	110	23	
Veracruz.....	274	150,468	6,446	121	136,000	5,367	153	14,468	17,312	1,353	100	133,156	5,093	259	148,119	6,335	2,349	111	
TOTALES.....	1,383	538,222	15,23,127	490	465,544	18,18,205	893	72,677	74,545	93	7,036	415	483,676	22	1,078	442,919	14,18,312	305	4,815

PUERTOS DEL PACIFICO.

ENTRADAS.

Acapulco.....	71	90,659	4,017	55	88,905	3,903	16	1,724	705	90	57	89,924	3,927	62	81,787	3,586	8,842	431
Altata.....	54	5,967	719	41	4,888	942	13	1,079	4,790	686	3	1,177	33	49	4,981	679	986	40
Bahia de la Magdalena.....	80	11,499	721	13	9,908	389	67	1,591	1,442	174	21	10,004	547	70	8,996	566	2,503	155
Cabo de San Lucas.....	17	7,659	409	11	7,617	387	6	1,42	1,446	20	11	7,517	389	14	7,602	401	57	8
Guaymas.....	118	21,136	1,357	45	13,670	959	73	2,466	4,043	535	37	17,093	822	69	17,623	918	3,513	439
La Paz.....	131	23,283	1,802	37	20,770	1,411	94	7,513	8,869	663	27	17,414	1,139	82	16,528	1,105	6,755	697
Manzanillo.....	29	25,375	1,214	20	24,056	1,154	9	1,319	2,163	156	20	23,212	1,058	21	24,600	1,162	775	52
Mazatlan.....	184	74,595	4,241	81	65,790	3,633	103	8,805	9,362	1,043	58	63,233	3,198	175	73,361	4,137	1,234	94
Puerto Angel.....	12	13,474	697	11	13,306	689	1	168	108	8	11	13,306	689	12	13,474	697	2,428	54
Salina Cruz.....	18	17,221	807	12	14,712	749	6	2,509	5,249	431	18	17,221	807	13	14,793	753	2,408	294
San Blas.....	69	31,124	1,638	26	28,054	1,405	43	3,070	233	233	24	25,875	1,207	45	26,416	1,344	24	54
Soconusco.....	13	14,880	758	12	14,712	750	1	168	50	9	13	14,880	758	13	14,880	758	3,293	294
Todos Santos.....	46	8,659	650	12	7,860	512	34	779	50	9	45	8,589	641	27	5,846	380	320	320
Tonalá.....	14	14,780	771	12	14,712	762	2	68	28	4	13	14,752	767	14	14,780	771	3,293	320
TOTALES.....	856	360,261	19,801	388	328,860	17,462	468	31,401	34,064	3,819	358	326,197	15,982	666	325,167	17,217	35,094	2,584

SALIDAS.

Acapulco.....	80	96,354	4,231	58	93,726	4,071	22	2,628	1,180	145	60	95,174	4,086	67	88,505	3,832	12,849	399
Altata.....	56	7,130	706	42	5,954	623	14	1,176	5,653	675	3	1,177	31	49	6,627	661	503	45
Bahia de la Magdalena.....	83	13,175	802	16	11,693	600	67	1,542	1,446	159	24	11,729	643	22	10,242	514	2,933	288
Cabo de San Lucas.....	17	7,659	407	11	7,517	387	6	1,42	1,446	20	11	7,517	387	15	7,628	401	31	6
Guaymas.....	113	19,902	1,307	45	13,643	950	68	6,259	3,941	508	36	15,961	799	71	12,093	924	7,809	383
La Paz.....	137	23,472	1,812	38	20,808	1,410	99	2,604	5,993	669	28	17,479	1,143	90	18,570	1,210	4,902	602
Manzanillo.....	26	22,691	1,116	19	21,899	1,073	7	692	2,163	156	17	20,428	960	24	22,245	1,101	346	15
Mazatlan.....	179	64,778	3,623	78	57,985	3,067	101	6,793	9,379	996	53	55,399	2,627	154	56,884	3,183	7,894	440
Puerto Angel.....	12	13,474	697	11	13,306	689	1	168	168	8	11	13,306	689	11	13,306	689	168	8
Salina Cruz.....	20	18,297	896	12	14,712	749	8	3,525	5,223	440	20	18,297	836	16	13,333	587	4,904	249
San Blas.....	72	31,134	1,656	26	28,054	1,405	46	3,080	25,911	25	25	25,911	1,216	61	30,035	1,559	1,099	97
Soconusco.....	13	14,880	758	12	14,712	750	1	168	50	9	13	14,880	758	12	14,712	750	108	8
Todos Santos.....	47	8,652	646	12	7,860	505	35	792	90	9	46	8,602	702	9	2,120	119	6,532	527
Tonalá.....	12	13,346	702	11	13,306	697	1	40	28	4	12	13,346	702	11	13,306	697	40	5
TOTALES.....	867	354,784	19,299	391	325,175	16,976	476	29,609	35,638	3,785	359	319,146	15,514	612	304,606	16,227	50,178	3,072

RESUMEN.

ENTRADAS.

Puertos del Golfo.....	1,438	544,924	17,23,446	491	463,916	18,18,139	947	81,008	75,848	8	7,240	444	469,076	16,206	1,075	428,769	11,18,341	363	5,105
Puertos del Pacifico.....	856	360,261	19,801	388	328,860	17,462	468	31,401	34,064	3,819	358	326,197	15,982	666	325,167	17,217	35,094	2,584	
TOTALES GENERALES.....	2,294	905,185	17,43,247	879	792,776	35,601	1,415	112,409	109,912	08	11,059	802	795,273	32,188	1,741	753,936	11,34,559	553	7,689

SALIDAS.

Puertos del Golfo.....	1,383	538,222	15,23,127	490	465,544	18,205	893	72,677	74,545	93	7,036	415	463,676	22	1,078	442,919	14,18,312	305	4,815
Puertos del Pacifico.....	867	354,784	19,299	391	325,175	16,976	476	29,609	35,638	3,785	359	319,146	15,514	612	304,606	16,227	5		

DIRECCION GENERAL DE ESTADISTICA.

MOVIMIENTO MARITIMO DE ALTURA Y CABOTAJE.

Entrada y salida de embarcaciones en el año de 1886 segun los datos de las Capitanías de Puerto.

PUERTOS DEL GOLFO.  
ENTRADAS.

PUERTOS.	NUMERO TOTAL DE			DE VAPOR.			NAIONALES.			EXTRANJEROS.			CON CARGA.			EN LASTRE.		
	Embarcaciones.	Toneladas que millen.	Tripulacion.	Embarcaciones.	Toneladas que millen.	Tripulacion.	Embarcaciones.	Toneladas que millen.	Tripulacion.	Embarcaciones.	Toneladas que millen.	Tripulacion.	Embarcaciones.	Toneladas que millen.	Tripulacion.	Embarcaciones.	Toneladas que millen.	Tripulacion.
Alvarado.....	172	23,151	1,214	37	16,835	616	165	21,286	1,156	7	1,895	123	19,523	951	49	3,628	263	
Campeche.....	496	118,366	5,279	97	96,941	2,081	431	24,481	2,747	65	48,885	195	71,828	3,401	195	46,638	1,878	
Coatzacoalcos.....	112	15,339	61	47	9,029	3,045	81	16,497	1,725	31	8,866	47	3,666	297	65	11,733	583	
Frontera.....	293	113,118	3,778	146	99,029	2,664	208	17,849	2,595	135	37,943	224	97,732	3,216	69	15,385	562	
Isla del Carmen.....	535	55,792	3,875	78	12,358	2,664	400	17,849	2,595	135	37,943	397	24,240	2,710	138	31,552	1,165	
Matamoros.....	7	481	67	1	293	33	4	362	54	3	119	2	260	40	5	221	27	
Progreso.....	505	332,904	13,544	242	307,065	1,741	207	20,697	1,842	298	312,207	318	227,952	8,988	187	105,352	4,561	
Tampico.....	104	92,637	68	61	86,403	2,357	28	6,431	376	76	30,205	88	86,614	2,712	16	6,023	174	
Tuxpan.....	101	47,052	49	27	39,724	14	60	6,724	90	45	40,327	80	42,304	1,660	21	4,747	152	
Veracruz.....	545	290,174	12,249	240	262,367	1,731	351	43,177	2,879	194	246,997	531	283,860	11,994	14	6,314	255	
TOTALES.....	2,870	1,089,076	45,684	976	926,030	10,727	1,935	164,039	14,546	935	926,036	2,111	857,580	36,064	759	231,495	9,620	

SALIDAS.

Alvarado.....	166	22,312	1,194	36	16,380	612	161	20,889	1,152	5	1,423	163	23,061	1,175	3	251	19
Campeche.....	481	117,918	5,241	96	96,604	2,043	416	24,337	2,680	65	48,881	387	83,930	4,026	94	33,988	1,215
Coatzacoalcos.....	115	18,339	61	46	5,087	3,045	81	16,497	1,725	31	8,866	47	3,666	297	65	11,733	583
Frontera.....	278	110,697	3,566	139	97,036	2,664	208	17,849	2,595	135	37,943	224	97,732	3,216	69	15,385	562
Isla del Carmen.....	537	56,083	3,962	86	13,022	2,664	400	17,849	2,595	135	37,943	397	24,240	2,710	138	31,552	1,165
Matamoros.....	7	469	66	1	233	33	4	362	54	3	119	2	260	40	5	221	27
Progreso.....	480	338,254	13,549	246	312,519	1,797	176	20,306	1,682	304	317,948	284	197,848	7,515	196	140,406	4,084
Tampico.....	103	90,729	68	61	84,448	14	2,531	6,389	371	75	84,339	94	87,991	2,693	9	2,737	142
Tuxpan.....	104	46,911	41	27	39,824	14	1,410	7,087	27	413	40,005	94	45,579	1,732	10	1,332	91
Veracruz.....	549	292,720	12,552	241	264,931	1,809	356	44,606	3,088	193	248,114	511	286,540	12,257	38	6,180	295
TOTALES.....	2,820	1,094,434	45,824	977	930,075	10,374	1,884	167,680	14,469	936	926,763	2,153	899,389	36,298	667	195,044	9,526

PUERTOS DEL PACIFICO.

ENTRADAS.

Acapulco.....	197	162,889	7,145	97	158,475	6,922	30	4,414	145	103	161,918	110	141,628	6,182	17	21,261	1,013
Altata.....	103	9,364	1,190	65	6,376	976	38	2,888	1,115	8	2,478	89	7,099	1,092	14	2,265	98
Bahia de la Magdalena.....	175	23,624	1,467	28	19,657	1,002	147	3,967	372	45	20,826	157	19,274	1,244	18	4,350	223
Cabo de San Lucas.....	51	18,579	1,077	27	18,214	996	24	3,365	81	27	18,214	41	18,028	1,031	10	551	46
La Paz.....	286	52,474	3,140	115	34,631	2,753	206	7,850	1,174	88	39,383	154	34,619	1,930	135	12,200	1,210
Mazatlan.....	65	55,589	2,638	44	52,214	2,499	21	3,375	1,195	48	52,894	242	43,417	2,307	84	17,657	1,352
Puerto Angel.....	398	130,910	8,415	160	134,722	7,136	9	16,188	1,859	127	135,743	379	147,979	8,230	19	3,124	156
Salina Cruz.....	32	28,370	1,505	23	28,018	1,441	9	3,352	64	23	28,018	31	28,360	1,502	1	1,10	3
San Blas.....	46	38,201	1,857	25	30,564	1,654	21	7,637	5	45	38,171	26	29,585	1,513	20	8,666	344
Sonoma.....	167	71,085	3,765	61	63,897	3,199	106	7,188	704	66	63,438	123	64,368	3,340	44	6,717	425
Socusco.....	24	28,546	1,462	23	28,378	1,454	57	1,668	.....	24	28,546	24	28,546	1,462	.....	.....	.....
Todos Santos.....	82	17,781	1,317	25	16,711	1,094	1	1,070	.....	81	17,781	39	10,827	36	627	6,953	73
Tonalá.....	26	29,492	1,533	24	29,424	1,524	2	68	4	25	29,464	26	29,492	1,533	.....	.....	.....
TOTALES.....	1,871	733,723	40,170	797	665,905	34,952	1,074	67,818	6,904	779	680,244	1,448	647,037	36	34,425	423	86,085

SALIDAS.

Acapulco.....	142	165,205	7,225	97	159,389	6,921	45	5,816	255	104	163,611	99	113,800	5,213	43	51,405	2,012
Altata.....	102	10,570	1,130	63	7,256	909	39	3,314	1,048	9	2,690	88	9,552	1,039	14	1,018	91
Bahia de la Magdalena.....	175	23,624	1,467	28	19,657	1,002	140	4,022	343	46	20,671	39	18,753	936	129	4,753	504
Cabo de San Lucas.....	51	18,579	1,077	27	18,214	994	24	3,365	79	24	18,214	37	18,016	1,012	14	563	61
La Paz.....	284	45,480	3,127	113	33,400	2,284	171	12,080	1,254	84	36,971	178	30,581	2,250	106	14,899	877
Mazatlan.....	292	52,599	3,658	81	44,724	2,736	211	7,875	1,178	69	43,320	165	29,483	1,933	127	23,116	1,725
Puerto Angel.....	392	139,247	8,498	158	124,560	6,525	8	14,687	1,845	123	124,143	348	128,773	7,177	6	1,936	61
Salina Cruz.....	31	28,440	1,498	23	28,018	1,441	9	422	57	23	28,018	25	28,185	1,455	6	1,474	575
San Blas.....	44	36,821	1,844	25	29,844	1,654	19	6,977	5	43	36,791	35	27,249	1,249	9	9,572	43
Socusco.....	167	71,085	3,771	61	63,897	3,199	106	7,092	701	67	67,474	141	67,778	3,563	26	3,211	208
Todos Santos.....	24	28,546	1,462	23	28,378	1,454	58	1,168	.....	24	28,546	23	28,378	1,454	62	1,168	8
Tonalá.....	24	18,138	1,324	26	16,964	1,102	5	1,184	.....	26	17,845	22	6,924	73	384	11	940
TOTALES.....	1,867	718,983	39,306	791	652,193	34,115	1,076	66,790	6,966	770	662,462	1,279	586,359	73	31,601	588	132,624

RESUMEN.

ENTRADAS.

Puertos del Golfo.....	2,870	1,089,076	45,684	976	926,030	10,727	1,935	164,039	14,546	935	926,036	2,111	857,580	36,064	759	231,495	9,620
Puertos del Pacifico.....	1,871	733,723	40,170	797	665,905	34,952	1,074	67,818	6,904	779	680,244	1,448	647,037	36	34,425	423	86,085
TOTALES GENERALES.....	4,741	1,822,799	85,854	1,773	1,591,935	61	69,909	2,968	230,863	72	15,945	3,027	1,504,618	28	70,489	1,182	318,181

SALIDAS.

Puertos del Golfo.....	2,820	1,094,434	45,824	977	930,075	10,374	1,884	164,358	14,469	936	926,763	2,153	899,389	36,298	667	195,044	9,526
Puertos del Pacifico.....	1,867	718,983	39,306	791	652,193	34,115	1,076	66,790	6,966	770	662,462	1,279	586,359	73	31,601	588	132,624
TOTALES GENERALES.....	4,687	1,813,417	85,130	1,768	1,582,268	71	69,365	2,919	231,149	22	15,765	2,281	1,485,749	25	67,899	1,255	327,668

MOVIMIENTO GENERAL.

Entradas.....	4,741	1,822,799	85,854	1,773	1,591,935	61	69,909	2,968	230,863	72	15,945	3,027	1,504,618	28	70,489	1,182	318,181
Salidas.....	4,687	1,813,417	85,130	1,768	1,582,268	71	69,365	2,919	231,149	22	15,765	2,281	1,485,749	25	67,899	1,255	327,668
TOTALES GENERALES.....	9,428	3,636,217	170,984	3,541	3,174,204	32	139,274	5,887	462,012	94	31,710	6,008	2,990				

# TRIBUNALES DE LOS ESTADOS.

Número de divisiones.	Divisiones principales DE LA REPÚBLICA.	SUPREMOS TRIBUNALES.			Número de Distritos.	NOMBRES DE LOS DISTritos JUDICIALES.	LUGAR DE RESIDENCIA DE LOS JUECES.	NÚMERO DE TRIBUNALES SUPREMOS.	Divisiones principales DE LA REPÚBLICA.	SUPREMOS TRIBUNALES.			Número de Distritos.	NOMBRES DE LOS DISTritos JUDICIALES.	LUGAR DE RESIDENCIA DE LOS JUECES.	NÚMERO DE TRIBUNALES SUPREMOS.		
		PERSONAL.								PERSONAL.								
		Magistrados.	Fiscales.	Defensores de pobres.						Magistrados.	Fiscales.	Defensores de pobres.						
1	Estado de Aguascalientes	1	Magistrados.....	3	1	Aguascalientes.....	1	Del frente.....	12	103	96	1	42 Canton.....	1	18	157	192	
1	Territorio de la Baja California	1	Representante del Ministerio Público	1	1	Rincon de Romos.....	1	Estado de Jalisco.....	12	103	96	1	Ameca.....	1	1	1	1	
1	Estado de Colima	1	Magistrados.....	3	1	La Paz.....	1	Autlan.....	1	103	96	1	Autlan.....	1	1	1	1	
1	Estado de Campeche	1	Magistrados.....	7	1	Campeche.....	1	Colotlan.....	1	103	96	1	Colotlan.....	1	1	1	1	
1	Estado de Coahuila	1	Magistrados.....	6	1	Carmen.....	1	Ciudad Guzman.....	1	103	96	1	Ciudad Guzman.....	1	1	1	1	
1	Estado de Chihuahua	1	Magistrados.....	9	1	Saltillo.....	1	Mascota.....	1	103	96	1	Mascota.....	1	1	1	1	
1	Estado de Chiapas	1	Magistrados.....	6	1	Parras de la Fuente.....	1	Jalpa.....	1	103	96	1	Jalpa.....	1	1	1	1	
1	Estado de Durango	1	Magistrados.....	16	1	Viesca.....	1	Tecaltiche.....	1	103	96	1	Tecaltiche.....	1	1	1	1	
1	Estado de Guerrero	1	Magistrados.....	4	1	Monclova.....	1	La Encarnacion.....	1	103	96	1	La Encarnacion.....	1	1	1	1	
1	Estado de Guanajuato	1	Magistrados.....	10	1	Rio Grande.....	1	Tequila.....	1	103	96	1	Tequila.....	1	1	1	1	
1	Estado de Hidalgo	1	Magistrados.....	6	1	Iturbide.....	1	Toluca de Lerdo.....	1	103	96	1	Toluca de Lerdo.....	1	1	1	1	
1	Estado de Jalisco	1	Magistrados.....	4	1	Hidalgo.....	1	Quautitlan.....	1	103	96	1	Quautitlan.....	1	1	1	1	
13	Al frente.....	12		103	96													

